



Syndicat Mixte
des Bassins
Hydrauliques
de l'Isère



AFFLUENTS DE L'ISERE EN GRESIVAUDAN

-

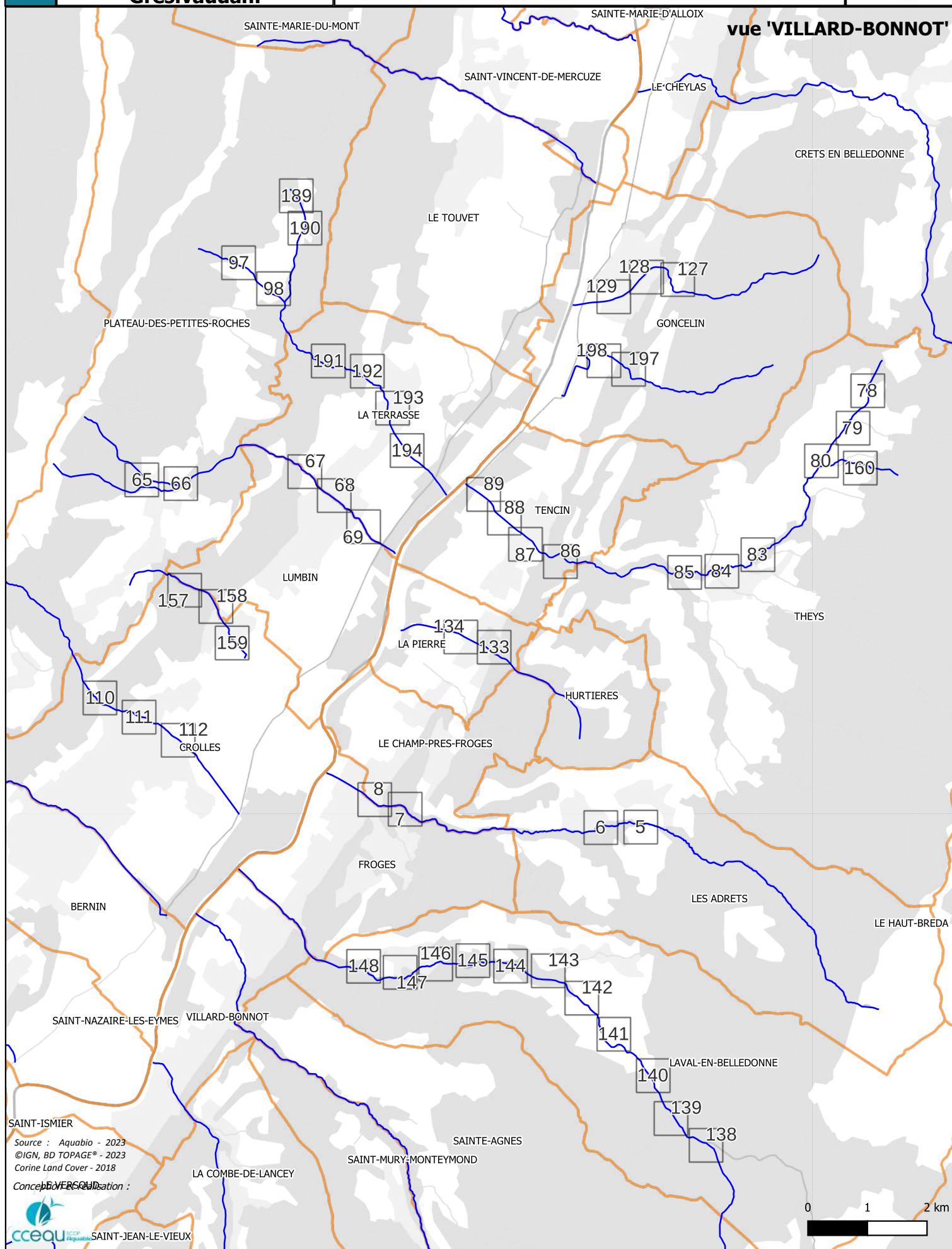
PLAN DE GESTION ET D'ENTRETIEN DE LA VEGETATION ET PLAN D'ACTIONS CONTRE LA DISSEMINATION DES PLANTES INVASIVES

Déclaration d'Intérêt Général
au titre de l'article L. 211-7 du code l'environnement

Annexe 2 : Atlas parcellaire

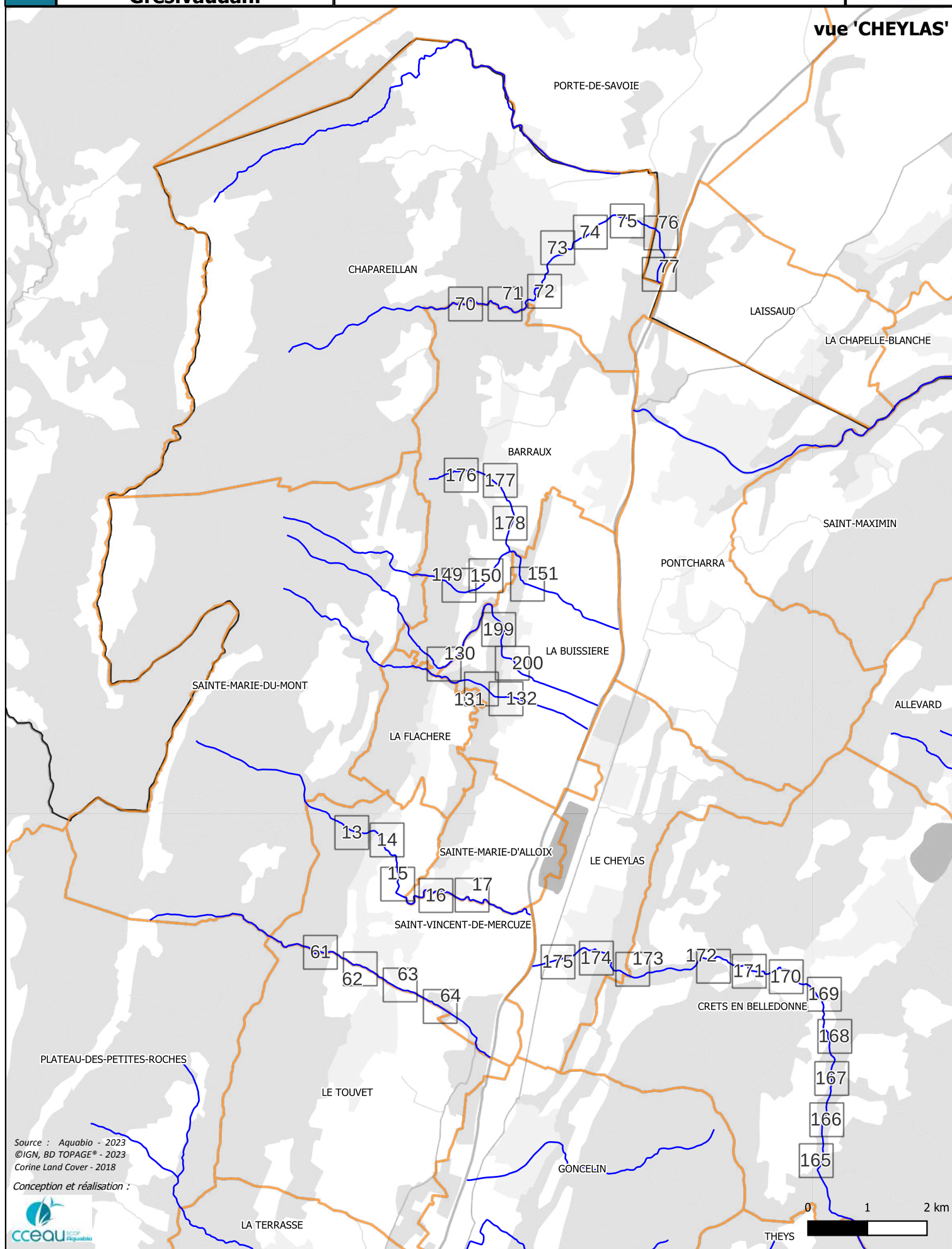


Identification des secteurs



Identification des secteurs

vue 'CHEYLAS'

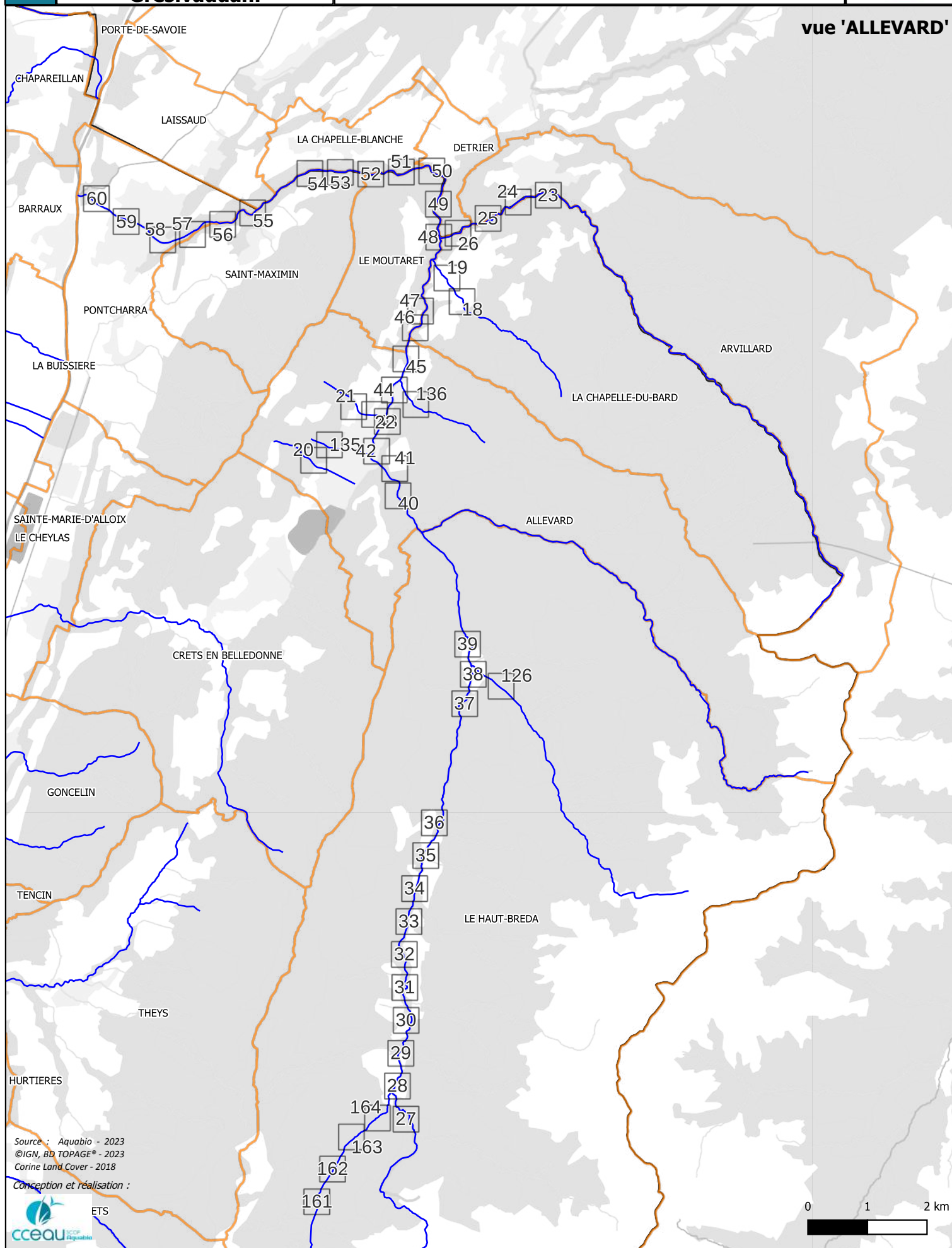


Source : Aquabio - 2023
©IGN, BD TOPAGE® - 2023
Corine Land Cover - 2018

Conception et réalisation :



vue 'ALLEVARD'



Source : Aquabio - 2023
©IGN, BD TOPAGE® - 2023
Corine Land Cover - 2018

Conception et réalisation :

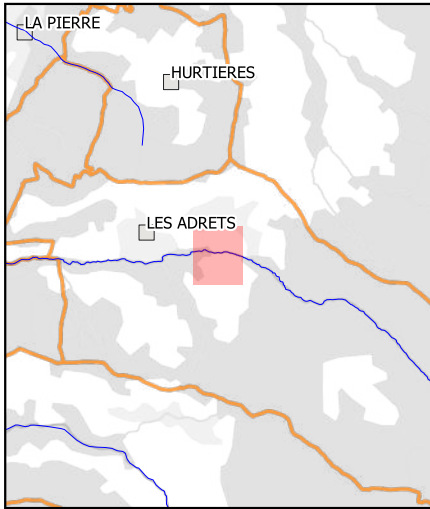


ETS

Les types de travaux susceptibles d'être réalisés sur les parcelles listées sont décrits dans la déclaration d'intérêt général. Par ailleurs, les parcelles sont susceptibles de recevoir le passage du personnel et des engins nécessaires aux opérations.

Rivière(s)

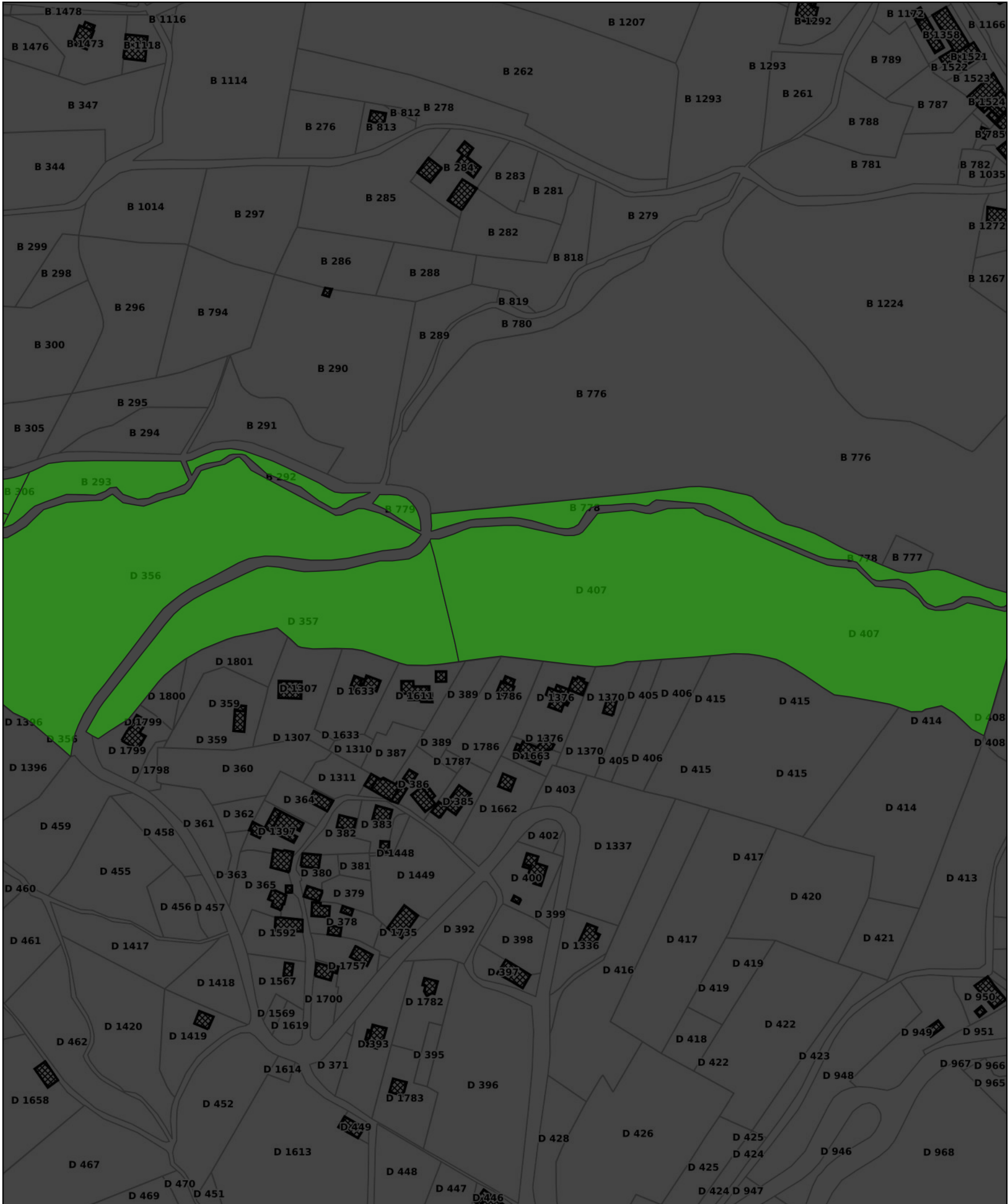
Adrets



Commune(s)

38002 (LES ADRETS)

Commune	Parcelle	Gestion des arbres et des arbustes	Débroussaillage	Gestion des bois tombés	Enlèvement mécanique des renouées	Enlèvement mécanique des autres invasives	Enlèvement manuel des plantes invasives (tous les ans ou 2 ans)	Visite hors campagne de travaux
38002	000 B 292	oui	non	oui	non	non	oui	non
38002	000 B 293	oui	non	oui	non	non	oui	non
38002	000 B 306	oui	non	oui	non	non	oui	non
38002	000 B 778	oui	non	oui	non	non	oui	non
38002	000 B 779	oui	non	oui	non	non	oui	non
38002	000 B 822	oui	non	oui	non	non	oui	non
38002	000 D 356	oui	non	oui	non	non	oui	non
38002	000 D 357	oui	non	oui	non	non	oui	non
38002	000 D 407	oui	non	oui	non	non	oui	non



Légende : parcelles riveraines concernées communes

Sources : Aquabio - 2023, BD TOPAGE® - ©IGN - 2023
Direction Générale des Finances Publiques - Cadastre - 2023

1:2500

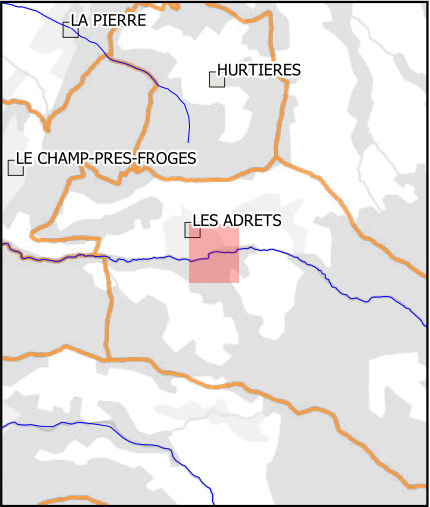
Les types de travaux susceptibles d’être réalisés sur les parcelles listées sont décrits dans la déclaration d’intérêt général. Par ailleurs, les parcelles sont susceptibles de recevoir le passage du personnel et des engins nécessaires aux opérations.

Rivière(s)

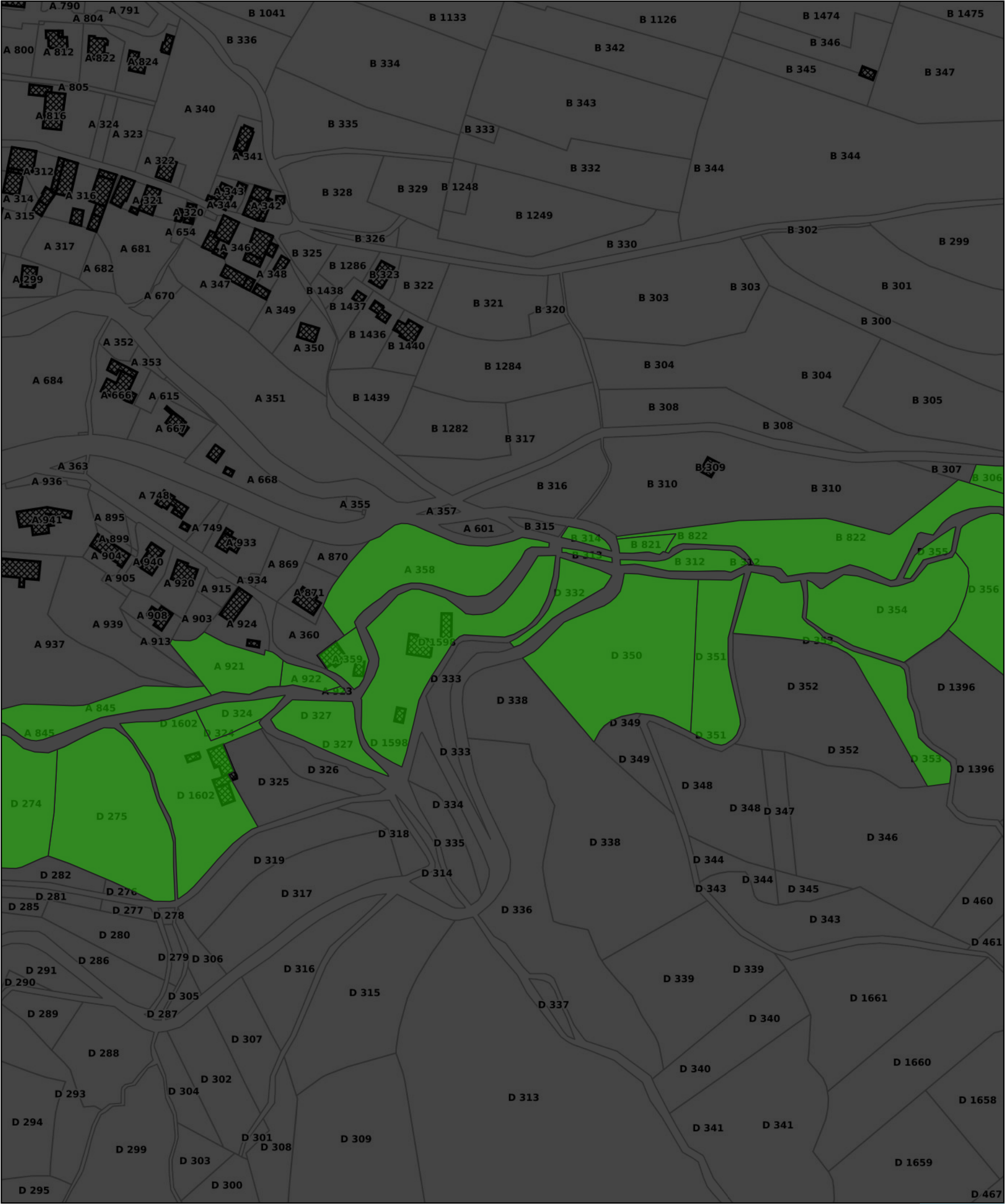
Adrets

Commune(s)

38002 (LES ADRETS)



Commune	Parcelle	Gestion des arbres et des arbustes		Débroussaillage	Gestion des bois tombés	Enlèvement mécanique des renouées	Enlèvement mécanique des autres invasives	Enlèvement manuel des plantes invasives (tous les ans ou 2 ans)	Visite hors campagne de travaux
38002	000 A 358	oui	non	oui	non	non	non	oui	oui
38002	000 A 359	oui	non	oui	non	non	non	oui	oui
38002	000 A 845	oui	non	oui	non	non	non	oui	oui
38002	000 A 921	oui	non	oui	non	non	non	oui	oui
38002	000 A 922	oui	non	oui	non	non	non	oui	oui
38002	000 A 923	oui	non	oui	non	non	non	oui	oui
38002	000 B 306	oui	non	oui	non	non	non	oui	non
38002	000 B 312	oui	non	oui	non	non	non	oui	non
38002	000 B 313	oui	non	oui	non	non	non	oui	oui
38002	000 B 314	oui	non	oui	non	non	non	oui	oui
38002	000 B 821	oui	non	oui	non	non	non	oui	non
38002	000 B 822	oui	non	oui	non	non	non	oui	non
38002	000 D 1598	oui	non	oui	non	non	non	oui	oui
38002	000 D 1602	oui	non	oui	non	non	non	oui	oui
38002	000 D 274	non	non	non	non	non	non	oui	non
38002	000 D 275	non	non	non	non	non	non	oui	non
38002	000 D 324	oui	non	oui	non	non	non	oui	oui
38002	000 D 327	oui	non	oui	non	non	non	oui	oui
38002	000 D 332	oui	non	oui	non	non	non	oui	oui
38002	000 D 350	oui	non	oui	non	non	non	oui	oui
38002	000 D 351	oui	non	oui	non	non	non	oui	non
38002	000 D 353	oui	non	oui	non	non	non	oui	non
38002	000 D 354	oui	non	oui	non	non	non	oui	non
38002	000 D 355	oui	non	oui	non	non	non	oui	non
38002	000 D 356	oui	non	oui	non	non	non	oui	non



Légende : parcelles riveraines concernées communes

Les types de travaux susceptibles d'être réalisés sur les parcelles listées sont décrits dans la déclaration d'intérêt général. Par ailleurs, les parcelles sont susceptibles de recevoir le passage du personnel et des engins nécessaires aux opérations.

Rivière(s)

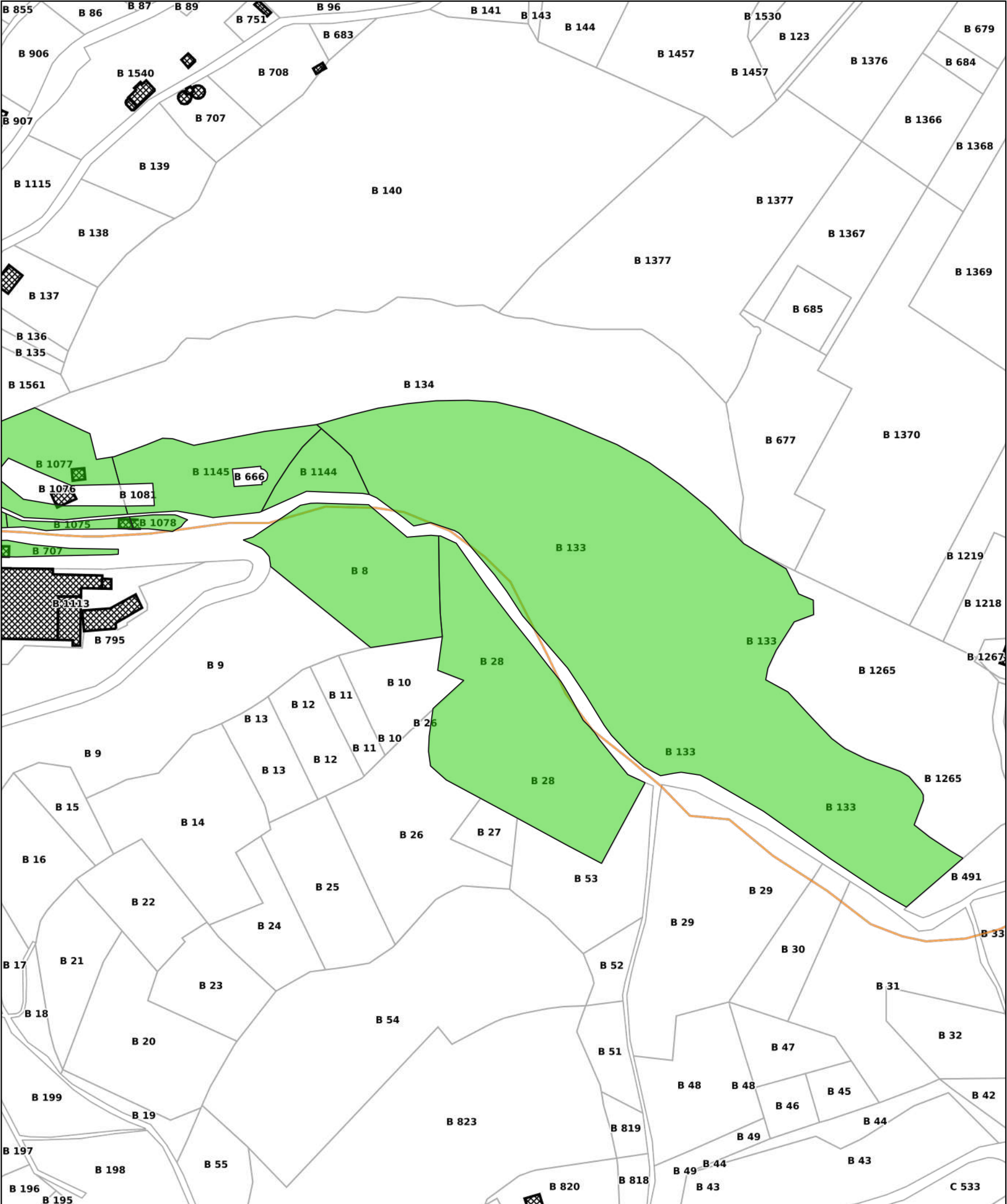
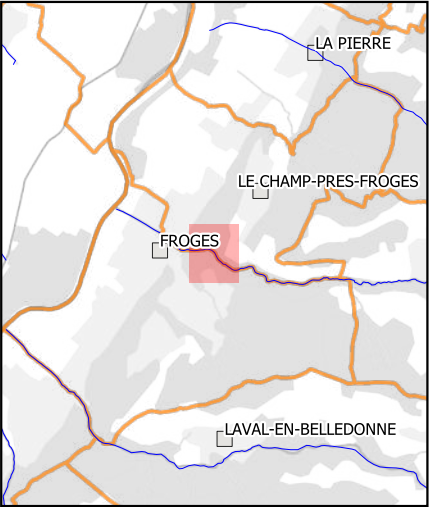
Adrets

Commune(s)

38175 (FROGES)

38070 (LE CHAMP-PRES-FROGES)

Commune	Parcelle	Gestion des arbres et des arbustes	Débroussaillage	Gestion des bois tombés	Enlèvement mécanique des renouées	Enlèvement mécanique des autres invasives	Enlèvement manuel des plantes invasives (tous les ans ou 2 ans)	Visite hors campagne de travaux
38070	000 B 1075	oui	non	oui	non	non	oui	oui
38070	000 B 1077	oui	non	oui	non	non	oui	oui
38070	000 B 1078	oui	non	oui	non	non	oui	oui
38070	000 B 1079	oui	non	oui	non	non	oui	oui
38070	000 B 1144	oui	non	oui	non	non	oui	oui
38070	000 B 1145	oui	non	oui	non	non	oui	oui
38070	000 B 133	oui	non	oui	non	non	oui	oui
38175	000 B 28	oui	non	oui	non	non	oui	oui
38175	000 B 707	oui	non	oui	non	non	oui	oui
38175	000 B 8	oui	non	oui	non	non	oui	oui



Légende : parcelles riveraines concernées communes

Sources : Aquabio - 2023, BD TOPAGE® - ©IGN - 2023
Direction Générale des Finances Publiques - Cadastre - 2023

1:2500

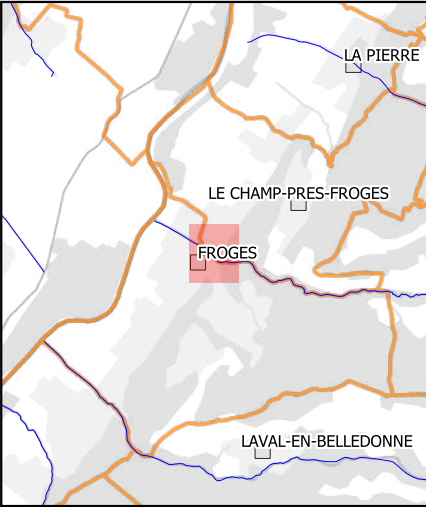
Les types de travaux susceptibles d'être réalisés sur les parcelles listées sont décrits dans la déclaration d'intérêt général. Par ailleurs, les parcelles sont susceptibles de recevoir le passage du personnel et des engins nécessaires aux opérations.

Rivière(s)

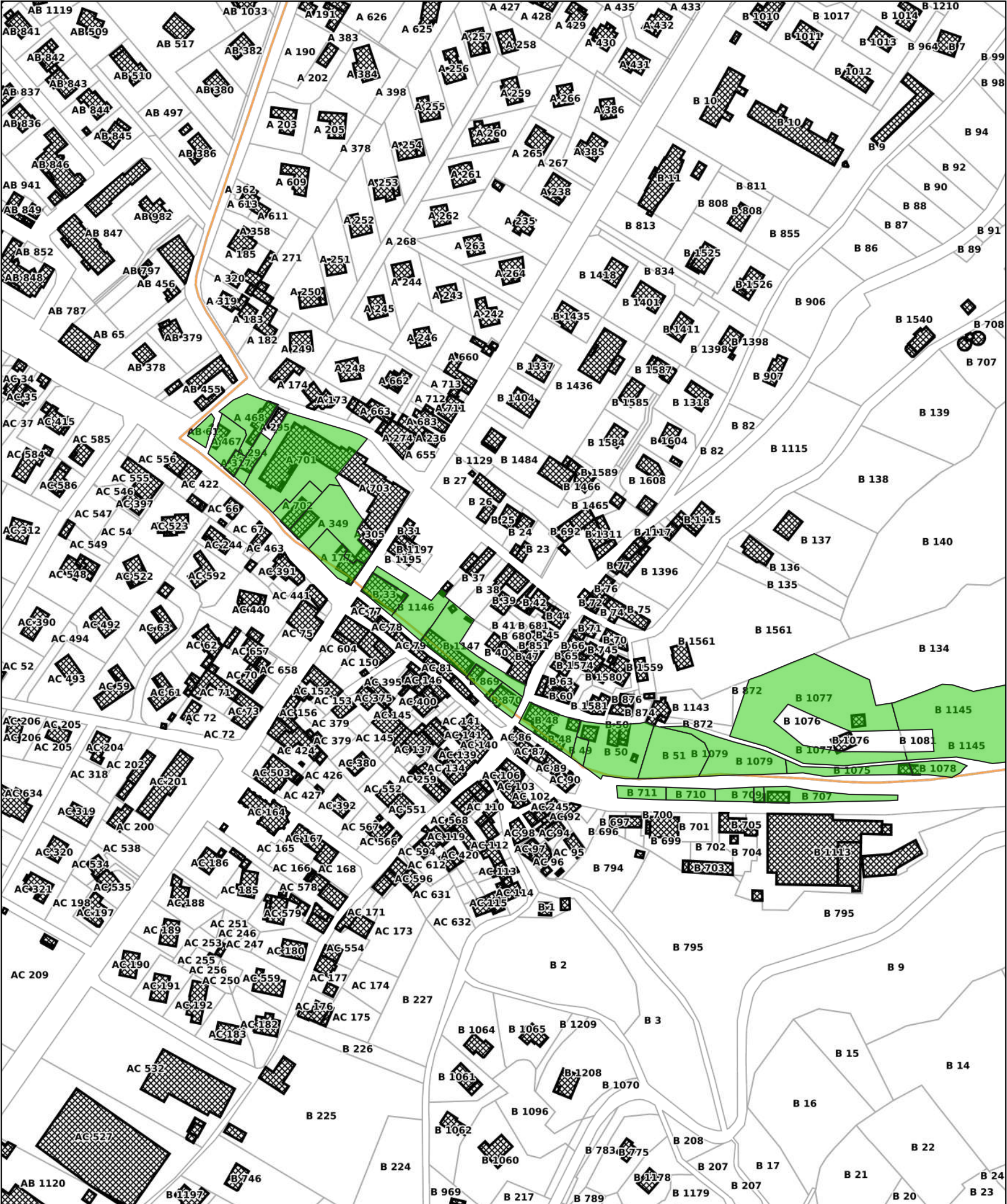
Adrets

Commune(s)

38175 (FROGES)
38070 (LE CHAMP-PRES-FROGES)



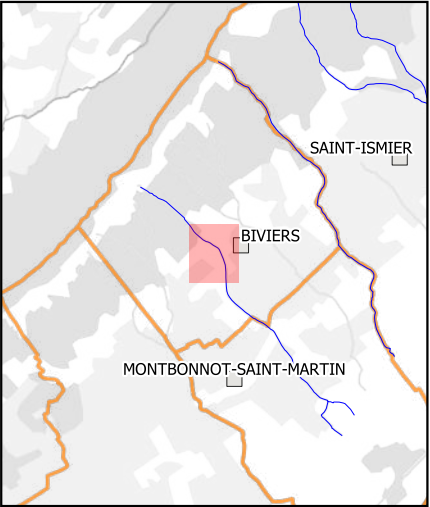
Commune	Parcelle	Gestion des arbres et des arbustes		Gestion des bois tombés	Enlèvement mécanique des renouées	Enlèvement mécanique des autres invasives	Enlèvement manuel des plantes invasives (tous les ans ou 2 ans)	Visite hors campagne de travaux
38070	000 A 177	non	oui	oui	non	non	oui	oui
38070	000 A 294	non	oui	oui	non	non	oui	oui
38070	000 A 317	non	oui	oui	non	non	oui	oui
38070	000 A 349	non	oui	oui	non	non	oui	oui
38070	000 A 467	non	oui	oui	non	non	oui	oui
38070	000 A 468	non	oui	oui	non	non	oui	oui
38070	000 A 701	non	oui	oui	non	non	oui	oui
38070	000 A 702	non	oui	oui	non	non	oui	oui
38175	000 AB 61	non	oui	oui	non	non	oui	oui
38070	000 B 1075	oui	non	oui	non	non	oui	oui
38070	000 B 1077	oui	non	oui	non	non	oui	oui
38070	000 B 1078	oui	non	oui	non	non	oui	oui
38070	000 B 1079	oui	non	oui	non	non	oui	oui
38070	000 B 1145	oui	non	oui	non	non	oui	oui
38070	000 B 1146	non	oui	oui	non	non	oui	oui
38070	000 B 1147	non	oui	oui	non	non	oui	oui
38070	000 B 33	non	oui	oui	non	non	oui	oui
38070	000 B 48	non	non	oui	non	non	oui	oui
38070	000 B 49	oui	non	oui	non	non	oui	oui
38070	000 B 50	oui	non	oui	non	non	oui	oui
38070	000 B 51	oui	non	oui	non	non	oui	oui
38175	000 B 707	oui	non	oui	non	non	oui	oui
38175	000 B 708	oui	non	oui	non	non	oui	oui
38175	000 B 709	oui	non	oui	non	non	oui	oui
38175	000 B 710	oui	non	oui	non	non	oui	oui
38175	000 B 711	oui	non	oui	non	non	oui	oui
38070	000 B 869	non	non	oui	non	non	oui	oui
38070	000 B 870	non	non	oui	non	non	oui	oui



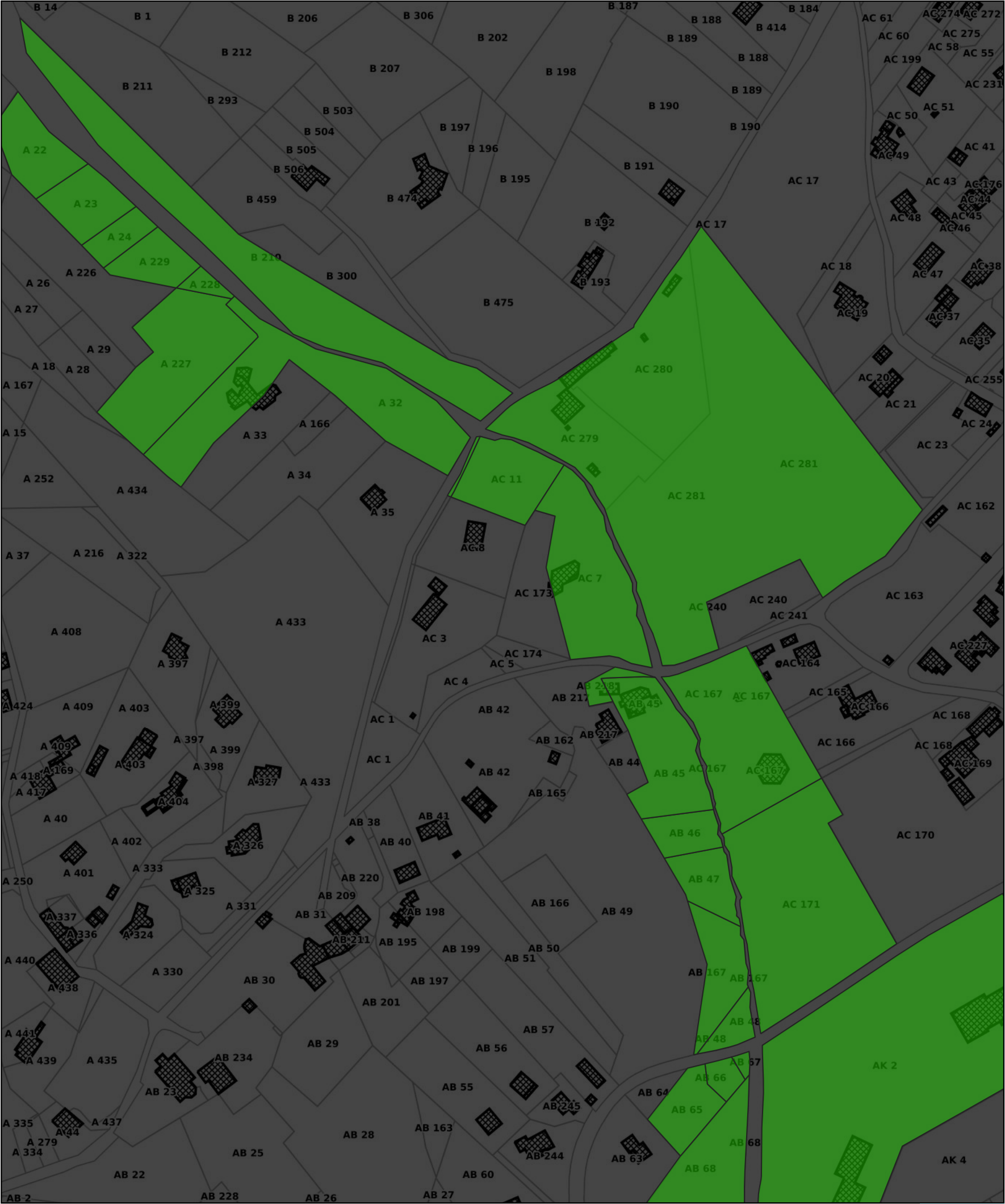
Les types de travaux susceptibles d'être réalisés sur les parcelles listées sont décrits dans la déclaration d'intérêt général. Par ailleurs, les parcelles sont susceptibles de recevoir le passage du personnel et des engins nécessaires aux opérations.

Rivière(s)
Aiguille

Commune(s)
38045 (BIVIERS)



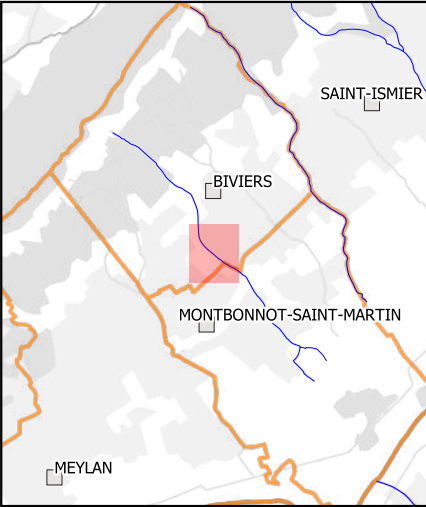
Commune	Parcelle	Gestion des arbres et des arbustes	Débroussaillage	Gestion des bois tombés	Enlèvement mécanique des renouées	Enlèvement mécanique des autres invasives	Enlèvement manuel des plantes invasives (tous les ans ou 2 ans)	Visite hors campagne de travaux
38045	000 A 22	non	non	non	non	non	oui	non
38045	000 A 227	non	non	non	non	non	oui	non
38045	000 A 228	non	non	non	non	non	oui	non
38045	000 A 229	non	non	non	non	non	oui	non
38045	000 A 23	non	non	non	non	non	oui	non
38045	000 A 24	non	non	non	non	non	oui	non
38045	000 A 32	oui	non	oui	non	non	oui	oui
38045	000 AB 167	oui	oui	oui	non	non	oui	oui
38045	000 AB 218	oui	non	oui	non	non	oui	oui
38045	000 AB 45	oui	non	oui	non	non	oui	oui
38045	000 AB 46	oui	oui	oui	non	non	oui	oui
38045	000 AB 47	oui	oui	oui	non	non	oui	oui
38045	000 AB 48	oui	oui	oui	non	non	oui	oui
38045	000 AB 65	oui	oui	oui	non	non	oui	oui
38045	000 AB 66	oui	oui	oui	non	non	oui	oui
38045	000 AB 67	oui	oui	oui	non	non	oui	oui
38045	000 AB 68	oui	oui	oui	non	non	oui	oui
38045	000 AC 10	oui	non	oui	non	non	oui	oui
38045	000 AC 11	oui	non	oui	non	non	oui	oui
38045	000 AC 167	oui	oui	oui	non	non	oui	oui
38045	000 AC 171	oui	oui	oui	non	non	oui	oui
38045	000 AC 278	oui	non	oui	non	non	oui	oui
38045	000 AC 7	oui	non	oui	non	non	oui	oui
38045	000 AK 2	oui	oui	oui	non	non	oui	oui
38045	000 B 210	oui	non	oui	non	non	oui	oui



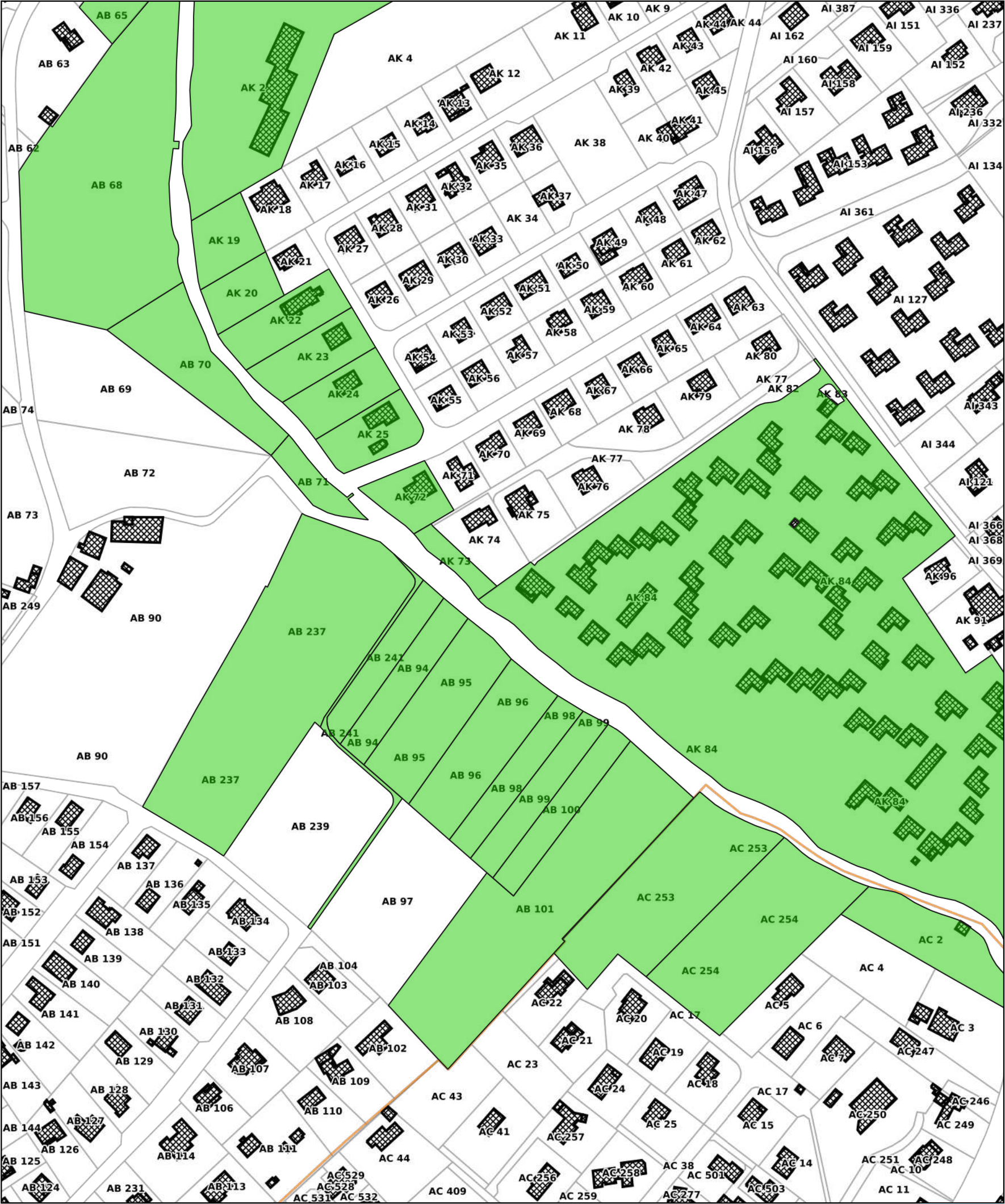
Les types de travaux susceptibles d'être réalisés sur les parcelles listées sont décrits dans la déclaration d'intérêt général. Par ailleurs, les parcelles sont susceptibles de recevoir le passage du personnel et des engins nécessaires aux opérations.

Rivière(s)
Aiguille

Commune(s)
38249 (MONTBONNOT-SAINT-MARTIN)
38045 (BIVIERS)



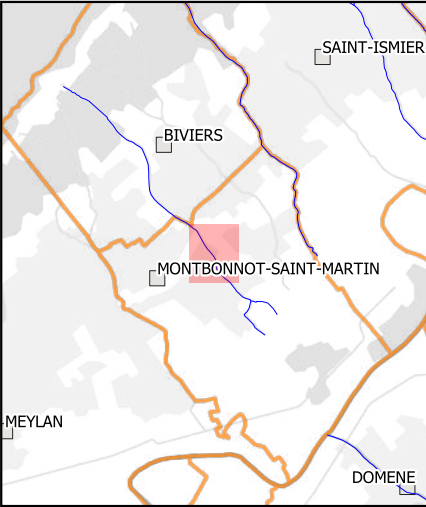
Commune	Parcelle	Gestion des arbres et des arbustes		Gestion des bois tombés	Enlèvement mécanique des renouées	Enlèvement mécanique des autres invasives	Enlèvement manuel des plantes invasives (tous les ans ou 2 ans)	Visite hors campagne de travaux
38045	000 AB 100	oui	oui	oui	non	non	oui	oui
38045	000 AB 101	oui	oui	oui	non	non	oui	oui
38045	000 AB 237	oui	oui	oui	non	non	oui	oui
38045	000 AB 241	oui	oui	oui	non	non	oui	oui
38045	000 AB 254	oui	oui	oui	non	non	oui	oui
38045	000 AB 65	oui	oui	oui	non	non	oui	oui
38045	000 AB 68	oui	oui	oui	non	non	oui	oui
38045	000 AB 70	oui	oui	oui	non	non	oui	oui
38045	000 AB 71	oui	oui	oui	non	non	oui	oui
38045	000 AB 94	oui	oui	oui	non	non	oui	oui
38045	000 AB 95	oui	oui	oui	non	non	oui	oui
38045	000 AB 96	oui	oui	oui	non	non	oui	oui
38045	000 AB 98	oui	oui	oui	non	non	oui	oui
38045	000 AB 99	oui	oui	oui	non	non	oui	oui
38249	000 AC 2	oui	oui	oui	non	non	oui	oui
38249	000 AC 253	oui	oui	oui	non	non	oui	oui
38249	000 AC 254	oui	oui	oui	non	non	oui	oui
38045	000 AK 19	oui	oui	oui	non	non	oui	oui
38045	000 AK 2	oui	oui	oui	non	non	oui	oui
38045	000 AK 20	oui	oui	oui	non	non	oui	oui
38045	000 AK 22	oui	oui	oui	non	non	oui	oui
38045	000 AK 23	oui	oui	oui	non	non	oui	oui
38045	000 AK 24	oui	oui	oui	non	non	oui	oui
38045	000 AK 25	oui	oui	oui	non	non	oui	oui
38045	000 AK 72	oui	oui	oui	non	non	oui	oui
38045	000 AK 73	oui	oui	oui	non	non	oui	oui
38045	000 AK 84	oui	oui	oui	non	non	oui	oui



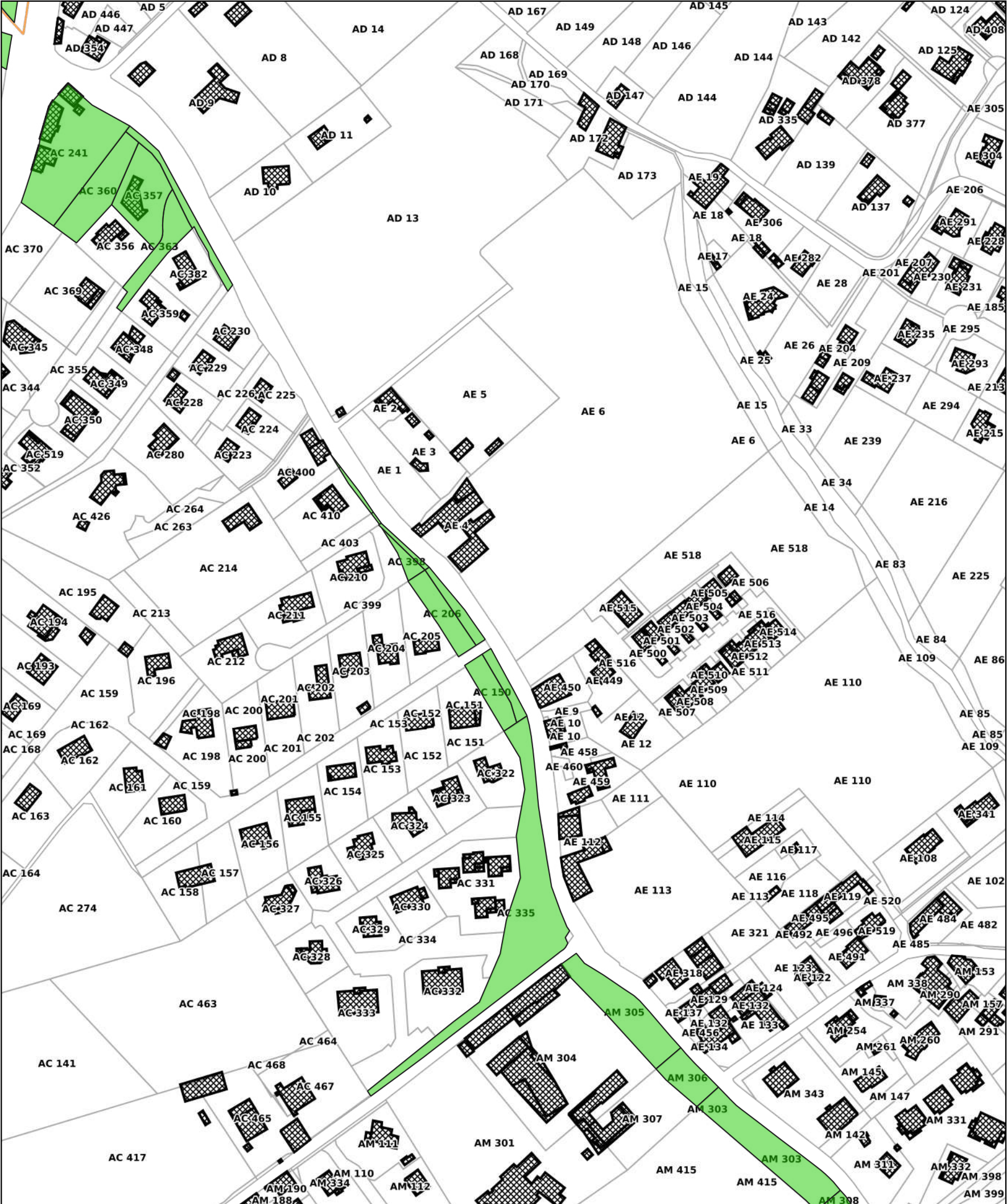
Les types de travaux susceptibles d'être réalisés sur les parcelles listées sont décrits dans la déclaration d'intérêt général. Par ailleurs, les parcelles sont susceptibles de recevoir le passage du personnel et des engins nécessaires aux opérations.

Rivière(s)
Aiguille

Commune(s)
38249 (MONTBONNOT-SAINT-MARTIN)
38045 (BIVIERS)



Commune	Parcelle	Gestion des arbres et des arbustes		Gestion des bois tombés	Enlèvement mécanique des renouées	Enlèvement mécanique des autres invasives	Enlèvement manuel des plantes invasives (tous les ans ou 2 ans)	Visite hors campagne de travaux
38249	000 AC 149	non	non	non	non	non	oui	non
38249	000 AC 150	non	non	non	non	non	oui	non
38249	000 AC 2	oui	oui	oui	non	non	oui	oui
38249	000 AC 206	non	non	non	non	non	oui	non
38249	000 AC 207	non	non	non	non	non	oui	non
38249	000 AC 208	non	non	non	non	non	oui	non
38249	000 AC 241	oui	oui	oui	non	non	oui	oui
38249	000 AC 335	non	non	non	non	non	oui	non
38249	000 AC 357	oui	oui	oui	non	non	oui	oui
38249	000 AC 360	oui	oui	oui	non	non	oui	oui
38249	000 AC 363	non	oui	non	non	non	oui	non
38249	000 AC 385	oui	oui	oui	non	non	oui	oui
38249	000 AC 398	non	non	non	non	non	oui	non
38249	000 AC 401	non	non	non	non	non	oui	non
38249	000 AC 402	non	non	non	non	non	oui	non
38249	000 AC 411	non	non	non	non	non	oui	non
38045	000 AK 84	oui	oui	oui	non	non	oui	oui
38249	000 AM 303	non	oui	oui	non	non	oui	oui
38249	000 AM 305	non	non	non	non	non	oui	non
38249	000 AM 306	non	oui	oui	non	non	oui	oui
38249	000 AM 308	non	oui	oui	non	non	oui	oui



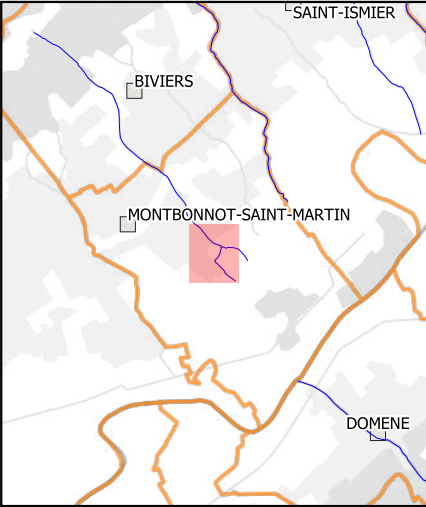
Les types de travaux susceptibles d'être réalisés sur les parcelles listées sont décrits dans la déclaration d'intérêt général. Par ailleurs, les parcelles sont susceptibles de recevoir le passage du personnel et des engins nécessaires aux opérations.

Rivière(s)

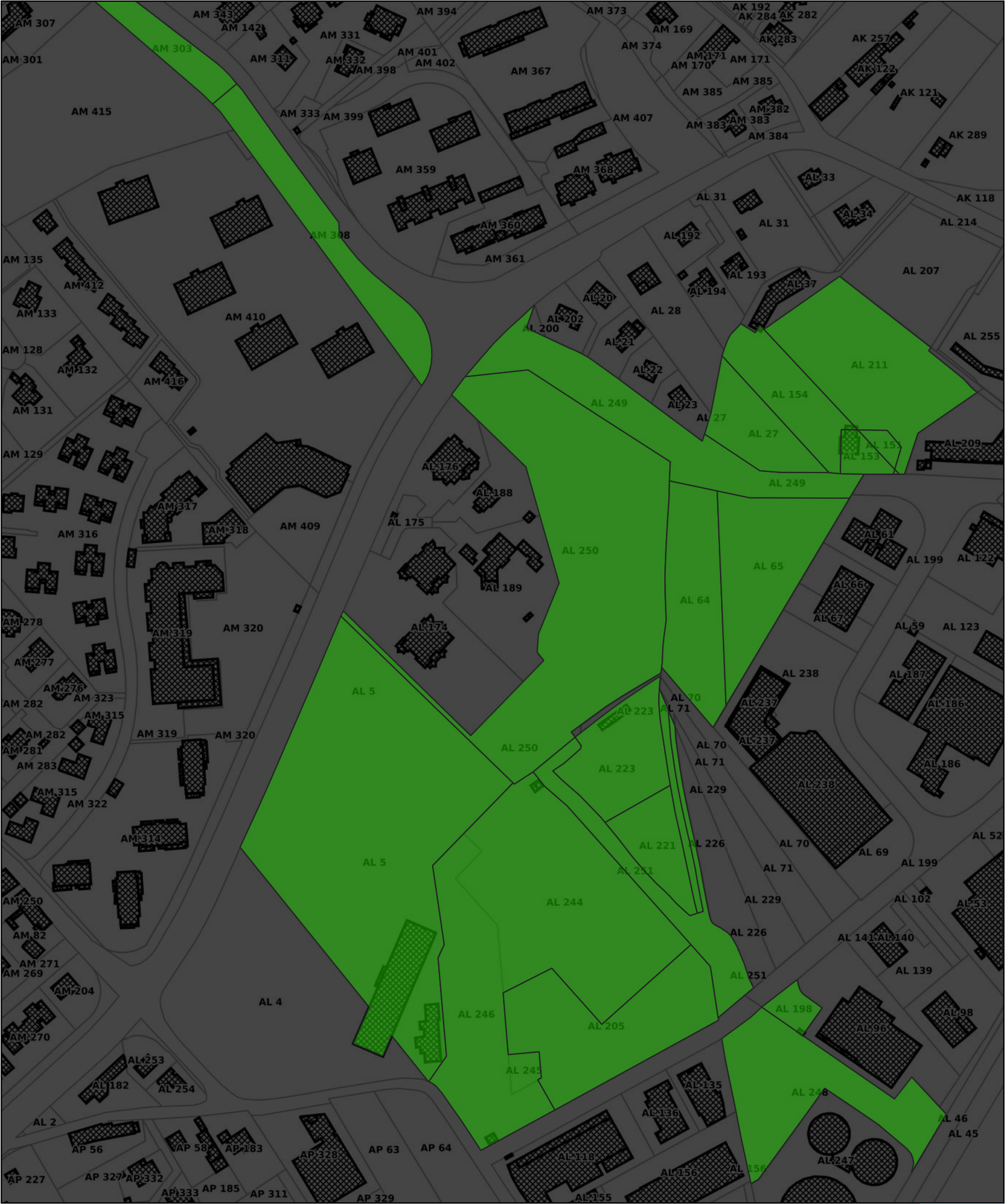
Aiguille
Aiguille_exutoire-bassin

Commune(s)

38249 (MONTBONNOT-SAINT-MARTIN)



Commune	Parcelle	Gestion des arbres et des arbustes		Débroussaillage	Gestion des bois tombés	Enlèvement mécanique des renouées	Enlèvement mécanique des autres invasives	Enlèvement manuel des plantes invasives (tous les ans ou 2 ans)	Visite hors campagne de travaux
38249	000 AL 151	oui	non	non	oui	non	non	non	oui
38249	000 AL 152	non	non	non	non	non	non	non	non
38249	000 AL 153	oui	non	non	oui	non	non	non	oui
38249	000 AL 154	oui	non	non	oui	non	non	oui	oui
38249	000 AL 198	oui	non	non	oui	non	non	non	oui
38249	000 AL 205	oui	non	non	oui	non	non	oui	oui
38249	000 AL 206	oui	oui	oui	oui	non	non	oui	oui
38249	000 AL 211	oui	non	non	oui	non	non	oui	oui
38249	000 AL 221	oui	non	non	oui	non	non	oui	oui
38249	000 AL 223	oui	oui	oui	oui	non	non	oui	oui
38249	000 AL 225	oui	non	non	oui	non	non	oui	oui
38249	000 AL 248	oui	non	non	oui	non	non	non	oui
38249	000 AL 249	oui	oui	oui	oui	non	non	oui	oui
38249	000 AL 250	oui	oui	oui	oui	non	non	oui	oui
38249	000 AL 251	oui	oui	oui	oui	non	non	oui	oui
38249	000 AL 27	oui	non	non	oui	non	non	oui	oui
38249	000 AL 5	oui	oui	oui	oui	non	non	oui	oui
38249	000 AL 64	oui	oui	oui	oui	non	non	oui	oui
38249	000 AL 65	oui	non	non	oui	non	non	oui	oui
38249	000 AM 303	non	oui	oui	oui	non	non	oui	oui
38249	000 AM 308	non	oui	oui	oui	non	non	oui	oui



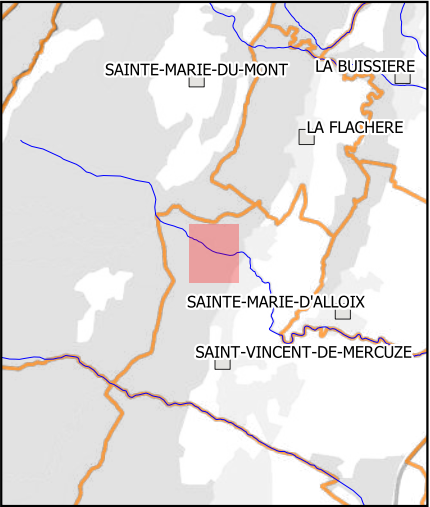
Les types de travaux susceptibles d'être réalisés sur les parcelles listées sont décrits dans la déclaration d'intérêt général. Par ailleurs, les parcelles sont susceptibles de recevoir le passage du personnel et des engins nécessaires aux opérations.

Rivière(s)

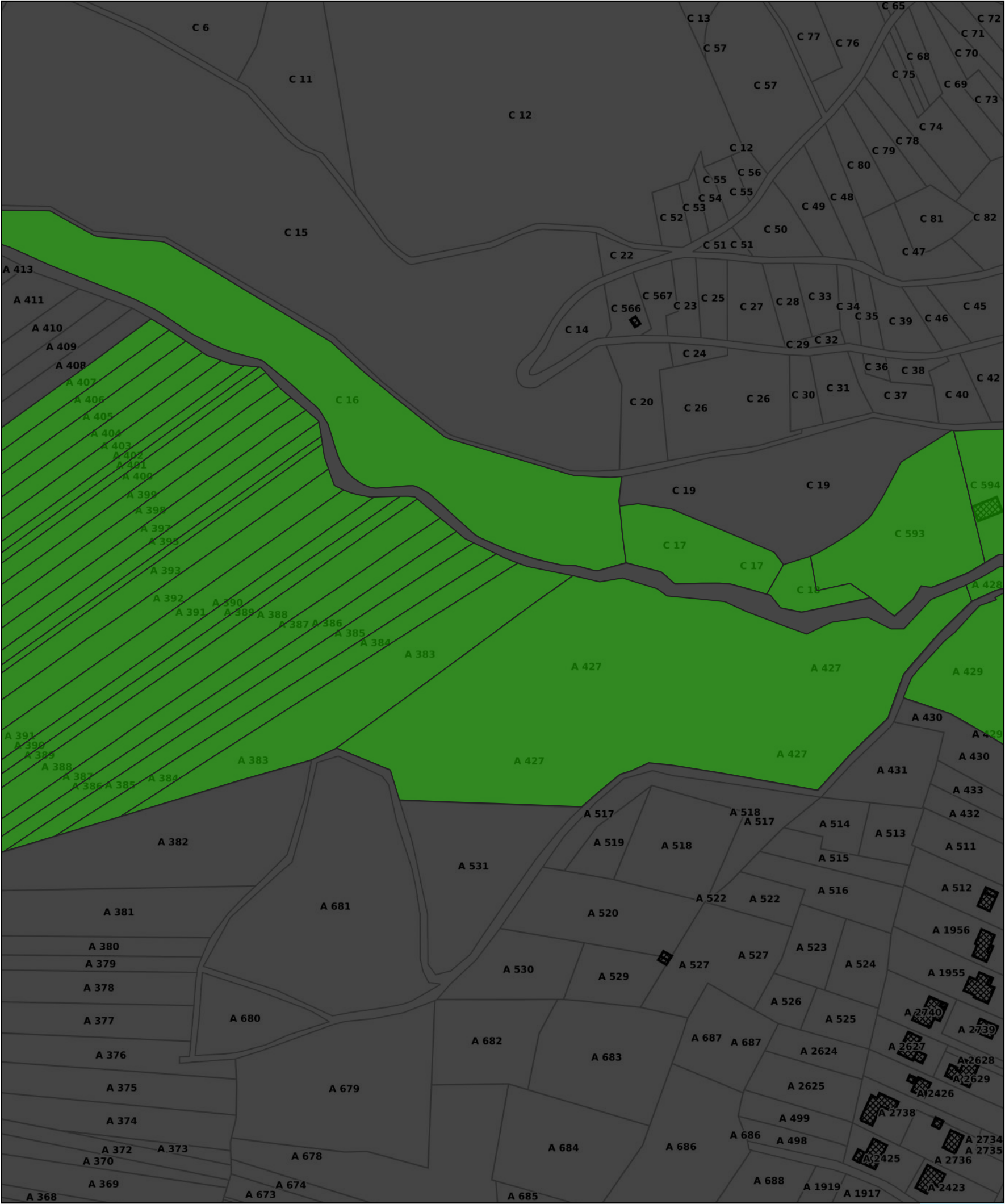
Alloix

Commune(s)

38466 (SAINT-VINCENT-DE-MERCUZE)



Commune	Parcelle	Gestion des arbres et des arbustes		Débroussaillage	Gestion des bois tombés	Enlèvement mécanique des renouées	Enlèvement mécanique des autres invasives	Enlèvement manuel des plantes invasives (tous les ans ou 2 ans)	Visite hors campagne de travaux
38466	000 A 383	non	non	non	non	non	non	oui	non
38466	000 A 384	non	non	non	non	non	non	oui	non
38466	000 A 385	non	non	non	non	non	non	oui	non
38466	000 A 386	non	non	non	non	non	non	oui	non
38466	000 A 387	non	non	non	non	non	non	oui	non
38466	000 A 388	non	non	non	non	non	non	oui	non
38466	000 A 389	non	non	non	non	non	non	oui	non
38466	000 A 390	non	non	non	non	non	non	oui	non
38466	000 A 391	non	non	non	non	non	non	oui	non
38466	000 A 392	non	non	non	non	non	non	oui	non
38466	000 A 393	non	non	non	non	non	non	oui	non
38466	000 A 394	non	non	non	non	non	non	oui	non
38466	000 A 395	non	non	non	non	non	non	oui	non
38466	000 A 397	non	non	non	non	non	non	oui	non
38466	000 A 398	non	non	non	non	non	non	oui	non
38466	000 A 399	non	non	non	non	non	non	oui	non
38466	000 A 400	non	non	non	non	non	non	oui	non
38466	000 A 401	non	non	non	non	non	non	oui	non
38466	000 A 402	non	non	non	non	non	non	oui	non
38466	000 A 403	non	non	non	non	non	non	oui	non
38466	000 A 404	non	non	non	non	non	non	oui	non
38466	000 A 405	non	non	non	non	non	non	oui	non
38466	000 A 406	non	non	non	non	non	non	oui	non
38466	000 A 407	non	non	non	non	non	non	oui	non
38466	000 A 427	oui	non	oui	non	non	non	oui	oui
38466	000 A 428	oui	non	oui	non	non	non	oui	oui
38466	000 A 429	oui	non	oui	non	non	non	oui	oui
38466	000 C 16	non	non	non	non	non	non	oui	non
38466	000 C 17	non	non	non	non	non	non	oui	non
38466	000 C 18	oui	non	oui	non	non	non	oui	oui
38466	000 C 593	oui	non	oui	non	non	non	oui	oui
38466	000 C 594	oui	non	oui	non	non	non	oui	oui



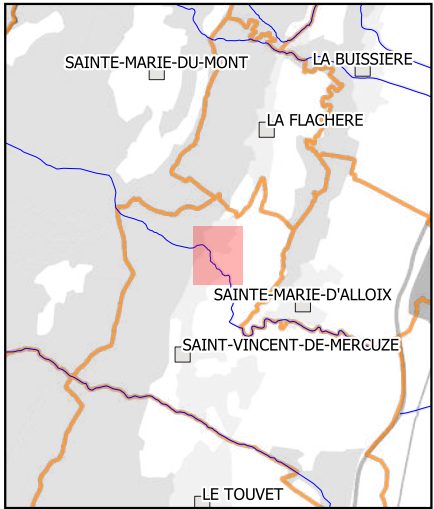
Les types de travaux susceptibles d'être réalisés sur les parcelles listées sont décrits dans la déclaration d'intérêt général. Par ailleurs, les parcelles sont susceptibles de recevoir le passage du personnel et des engins nécessaires aux opérations.

Rivière(s)

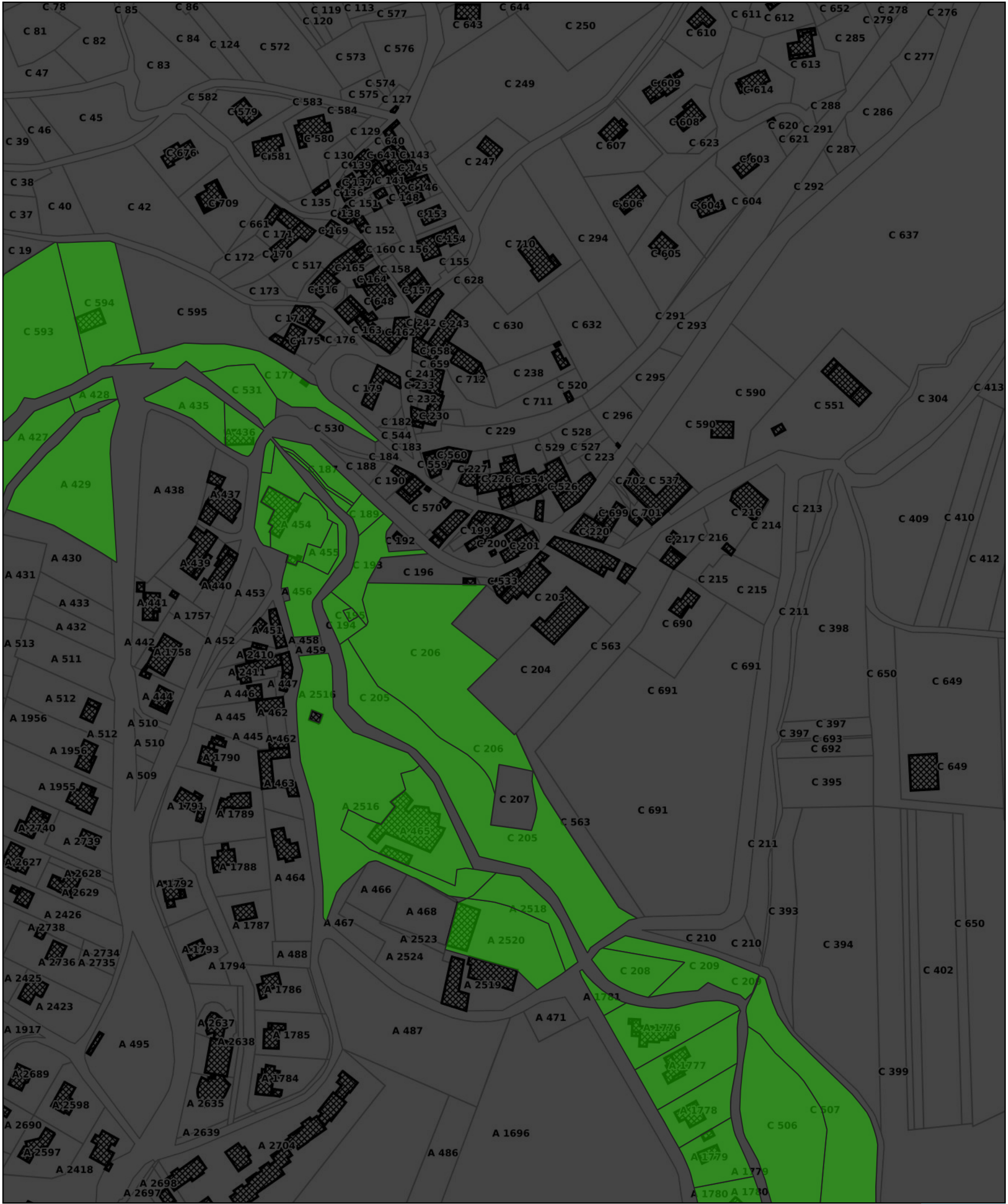
Alloix


Commune(s)

38466 (SAINT-VINCENT-DE-MERCUZE)



Commune	Parcelle	Gestion des arbres et des arbustes	Débroussaillage	Gestion des bois tombés	Enlèvement mécanique des renouées	Enlèvement mécanique des autres invasives	Enlèvement manuel des plantes invasives (tous les ans ou 2 ans)	Visite hors campagne de travaux
38466	000 A 1621	oui	non	oui	non	non	oui	oui
38466	000 A 1776	oui	non	oui	non	non	oui	oui
38466	000 A 1777	oui	non	oui	non	non	oui	oui
38466	000 A 1778	oui	non	oui	non	non	oui	oui
38466	000 A 1779	oui	non	oui	non	non	oui	oui
38466	000 A 1780	oui	non	oui	non	non	oui	oui
38466	000 A 1781	oui	non	oui	non	non	oui	oui
38466	000 A 2516	oui	non	oui	non	non	oui	oui
38466	000 A 2518	oui	non	oui	non	non	oui	oui
38466	000 A 2520	oui	non	oui	non	non	oui	oui
38466	000 A 427	oui	non	oui	non	non	oui	oui
38466	000 A 428	oui	non	oui	non	non	oui	oui
38466	000 A 429	oui	non	oui	non	non	oui	oui
38466	000 A 435	oui	non	oui	non	non	oui	oui
38466	000 A 436	oui	non	oui	non	non	oui	oui
38466	000 A 454	oui	non	oui	non	oui	oui	oui
38466	000 A 455	oui	non	oui	non	non	oui	oui
38466	000 A 456	oui	non	oui	non	non	oui	oui
38466	000 A 465	oui	non	oui	non	oui	oui	oui
38466	000 C 177	oui	non	oui	non	non	oui	oui
38466	000 C 186	oui	non	oui	non	non	oui	oui
38466	000 C 187	oui	non	oui	non	non	oui	oui
38466	000 C 189	oui	non	oui	non	non	oui	oui
38466	000 C 193	oui	non	oui	non	non	oui	oui
38466	000 C 194	oui	non	oui	non	non	oui	oui
38466	000 C 195	oui	non	oui	non	non	oui	oui
38466	000 C 205	oui	non	oui	non	non	oui	oui
38466	000 C 206	oui	non	oui	non	non	oui	oui
38466	000 C 208	oui	non	oui	non	non	oui	oui
38466	000 C 209	oui	non	oui	non	non	oui	oui
38466	000 C 506	oui	non	oui	non	non	oui	oui
38466	000 C 507	oui	non	oui	non	non	oui	oui
38466	000 C 525	oui	non	oui	non	non	oui	oui
38466	000 C 531	oui	non	oui	non	non	oui	oui
38466	000 C 593	oui	non	oui	non	non	oui	oui
38466	000 C 594	oui	non	oui	non	non	oui	oui



Légende :  parcelles riveraines concernées  communes

Sources : Aquabio - 2023, BD TOPAGE® - ©IGN - 2023
Direction Générale des Finances Publiques - Cadastre - 2023

1:2500

Les types de travaux susceptibles d'être réalisés sur les parcelles listées sont décrits dans la déclaration d'intérêt général. Par ailleurs, les parcelles sont susceptibles de recevoir le passage du personnel et des engins nécessaires aux opérations.

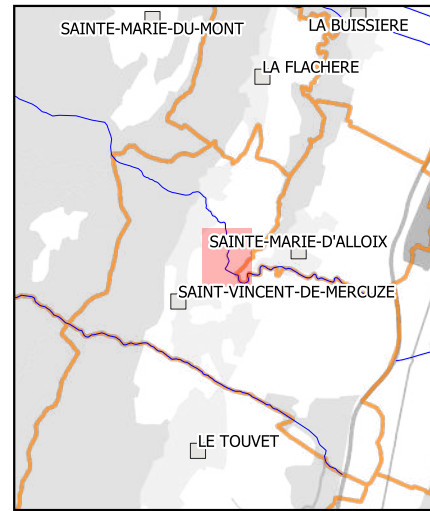
Rivière(s)

Alloix

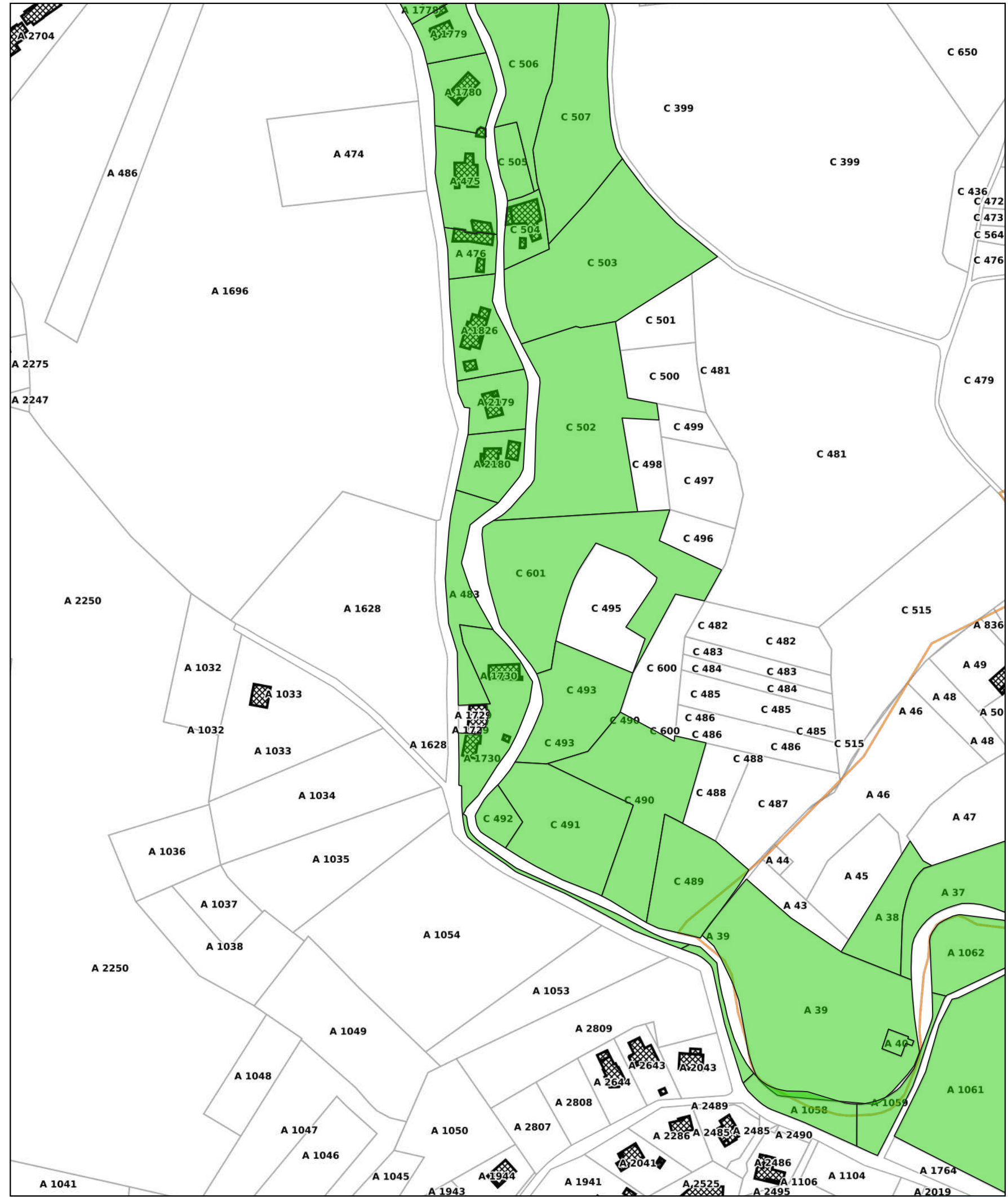
Commune(s)

38417 (SAINTE-MARIE-D'ALLOIX)

38466 (SAINT-VINCENT-DE-MERCUZE)



Commune	Parcelle	Gestion des arbres et des arbustes	Débroussaillage	Gestion des bois tombés	Enlèvement mécanique des renouées	Enlèvement mécanique des autres invasives	Enlèvement manuel des plantes invasives (tous les ans ou 2 ans)	Visite hors campagne de travaux
38466	000 A 1055	oui	non	oui	non	non	oui	oui
38466	000 A 1057	oui	non	oui	non	non	oui	oui
38466	000 A 1058	oui	non	oui	non	non	oui	oui
38466	000 A 1059	oui	non	oui	non	non	oui	oui
38466	000 A 1061	oui	non	oui	non	non	oui	oui
38466	000 A 1062	oui	non	oui	non	non	oui	oui
38466	000 A 1730	oui	non	oui	non	oui	oui	oui
38466	000 A 1778	oui	non	oui	non	non	oui	oui
38466	000 A 1779	oui	non	oui	non	non	oui	oui
38466	000 A 1780	oui	non	oui	non	non	oui	oui
38466	000 A 1826	oui	non	oui	non	non	oui	oui
38466	000 A 2179	oui	non	oui	non	non	oui	oui
38466	000 A 2180	oui	non	oui	non	non	oui	oui
38417	000 A 37	oui	non	oui	non	non	oui	oui
38417	000 A 38	oui	non	oui	non	non	oui	oui
38417	000 A 39	oui	non	oui	non	non	oui	oui
38417	000 A 40	oui	non	oui	non	non	oui	oui
38466	000 A 475	oui	non	oui	non	oui	oui	oui
38466	000 A 476	oui	non	oui	non	non	oui	oui
38466	000 A 483	oui	non	oui	non	non	oui	oui
38466	000 C 489	oui	non	oui	non	non	oui	oui
38466	000 C 490	oui	non	oui	non	non	oui	oui
38466	000 C 491	oui	non	oui	non	non	oui	oui
38466	000 C 492	oui	non	oui	non	non	oui	oui
38466	000 C 493	oui	non	oui	non	non	oui	oui
38466	000 C 502	oui	non	oui	non	non	oui	oui
38466	000 C 503	oui	non	oui	non	non	oui	oui
38466	000 C 504	oui	non	oui	non	non	oui	oui
38466	000 C 505	oui	non	oui	non	non	oui	oui
38466	000 C 506	oui	non	oui	non	non	oui	oui
38466	000 C 507	oui	non	oui	non	non	oui	oui
38466	000 C 601	oui	non	oui	non	oui	oui	oui



Légende : parcelles riveraines concernées communes

Sources : Aquabio - 2023, BD TOPAGE® - ©IGN - 2023
Direction Générale des Finances Publiques - Cadastre - 2023

1:2500

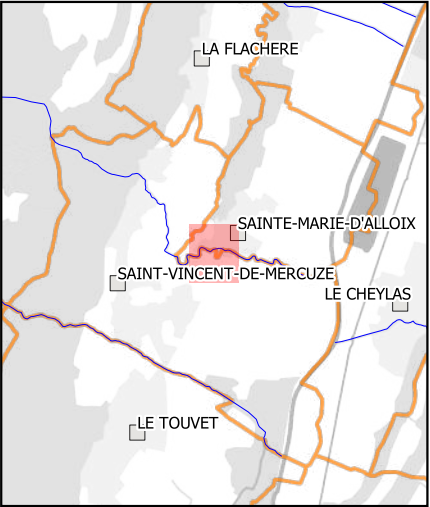
Rivière(s)

Alloix

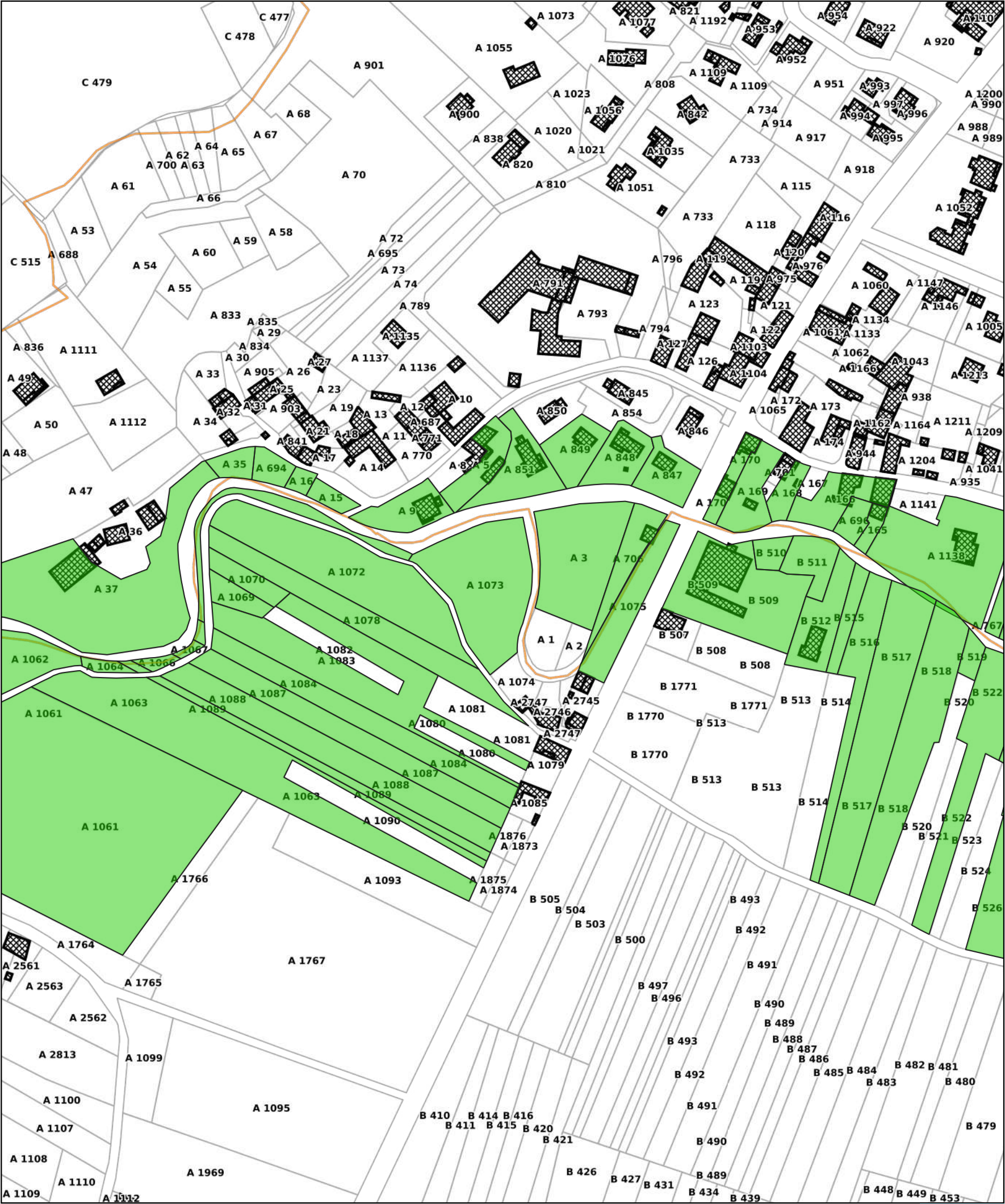
Commune(s)

38417 (SAINTE-MARIE-D'ALLOIX)
38466 (SAINT-VINCENT-DE-MERCUZE)

Les types de travaux susceptibles d'être réalisés sur les parcelles listées sont décrits dans la déclaration d'intérêt général. Par ailleurs, les parcelles sont susceptibles de recevoir le passage du personnel et des engins nécessaires aux opérations.



Commune	Parcelle	Gestion des arbres et des arbustes	Débroussaillage	Gestion des bois tombés	Enlèvement mécanique des renouées	Enlèvement mécanique des autres invasives	Enlèvement manuel des plantes invasives (tous les ans ou 2 ans)	Visite hors campagne de travaux
38466	000 A 1061	oui	non	oui	non	non	oui	oui
38466	000 A 1062	oui	non	oui	non	non	oui	oui
38466	000 A 1063	oui	non	oui	non	non	oui	oui
38466	000 A 1064	oui	non	oui	non	non	oui	oui
38466	000 A 1065	oui	non	oui	non	non	oui	oui
38466	000 A 1066	oui	non	oui	non	non	oui	oui
38466	000 A 1067	oui	non	oui	non	non	oui	oui
38466	000 A 1068	oui	non	oui	non	non	oui	oui
38466	000 A 1069	oui	non	oui	non	non	oui	oui
38466	000 A 1070	oui	non	oui	non	non	oui	oui
38466	000 A 1071	oui	non	oui	non	non	oui	oui
38466	000 A 1072	oui	non	oui	non	non	oui	oui
38466	000 A 1073	oui	non	oui	non	non	oui	oui
38466	000 A 1075	oui	non	oui	non	non	oui	oui
38466	000 A 1078	oui	non	oui	non	non	oui	oui
38466	000 A 1083	oui	non	oui	non	non	oui	oui
38466	000 A 1084	oui	non	oui	non	non	oui	oui
38466	000 A 1087	oui	non	oui	non	non	oui	oui
38466	000 A 1088	oui	non	oui	non	non	oui	oui
38466	000 A 1089	oui	non	oui	non	non	oui	oui
38417	000 A 1138	oui	non	oui	non	non	oui	oui
38417	000 A 15	oui	non	oui	non	non	oui	oui
38417	000 A 16	oui	non	oui	non	non	oui	oui
38417	000 A 165	oui	non	oui	non	non	oui	oui
38417	000 A 166	oui	non	oui	non	non	oui	oui
38417	000 A 168	oui	non	oui	non	non	oui	oui
38417	000 A 169	oui	non	oui	non	non	oui	oui
38417	000 A 170	oui	non	oui	non	non	oui	oui
38417	000 A 3	oui	non	oui	non	non	oui	oui
38417	000 A 35	oui	non	oui	non	non	oui	oui
38417	000 A 37	oui	non	oui	non	non	oui	oui
38417	000 A 5	oui	non	oui	non	non	oui	oui
38417	000 A 694	oui	non	oui	non	non	oui	oui
38417	000 A 696	oui	non	oui	non	non	oui	oui
38417	000 A 706	oui	non	oui	non	non	oui	oui
38417	000 A 767	oui	non	oui	non	non	oui	oui
38417	000 A 847	oui	non	oui	non	non	oui	oui
38417	000 A 848	oui	non	oui	non	non	oui	oui
38417	000 A 849	oui	non	oui	non	non	oui	oui
38417	000 A 851	oui	non	oui	non	non	oui	oui
38417	000 A 9	oui	non	oui	non	non	oui	oui
38417	000 A 909	oui	non	oui	non	non	oui	oui
38466	000 B 509	oui	non	oui	non	non	oui	oui
38466	000 B 510	oui	non	oui	non	non	oui	oui
38466	000 B 511	oui	non	oui	non	non	oui	oui
38466	000 B 512	oui	non	oui	non	non	oui	oui
38466	000 B 515	oui	non	oui	non	non	oui	oui
38466	000 B 516	oui	non	oui	non	non	oui	oui
38466	000 B 517	oui	non	oui	non	non	oui	oui
38466	000 B 518	oui	non	oui	non	non	oui	oui
38466	000 B 519	oui	non	oui	non	non	oui	oui
38466	000 B 522	oui	non	oui	non	non	oui	oui
38466	000 B 525	oui	non	oui	non	non	oui	oui
38466	000 B 526	oui	non	oui	non	non	oui	oui



Légende : parcelles riveraines concernées communes

Sources : Aquabio - 2023, BD TOPAGE® - ©IGN - 2023
Direction Générale des Finances Publiques - Cadastre - 2023

1:2500

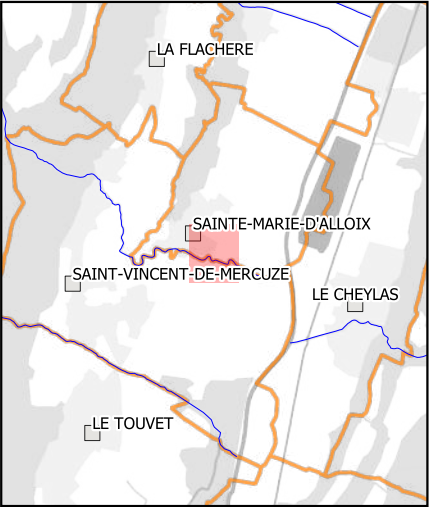
Les types de travaux susceptibles d'être réalisés sur les parcelles listées sont décrits dans la déclaration d'intérêt général. Par ailleurs, les parcelles sont susceptibles de recevoir le passage du personnel et des engins nécessaires aux opérations.

Rivière(s)

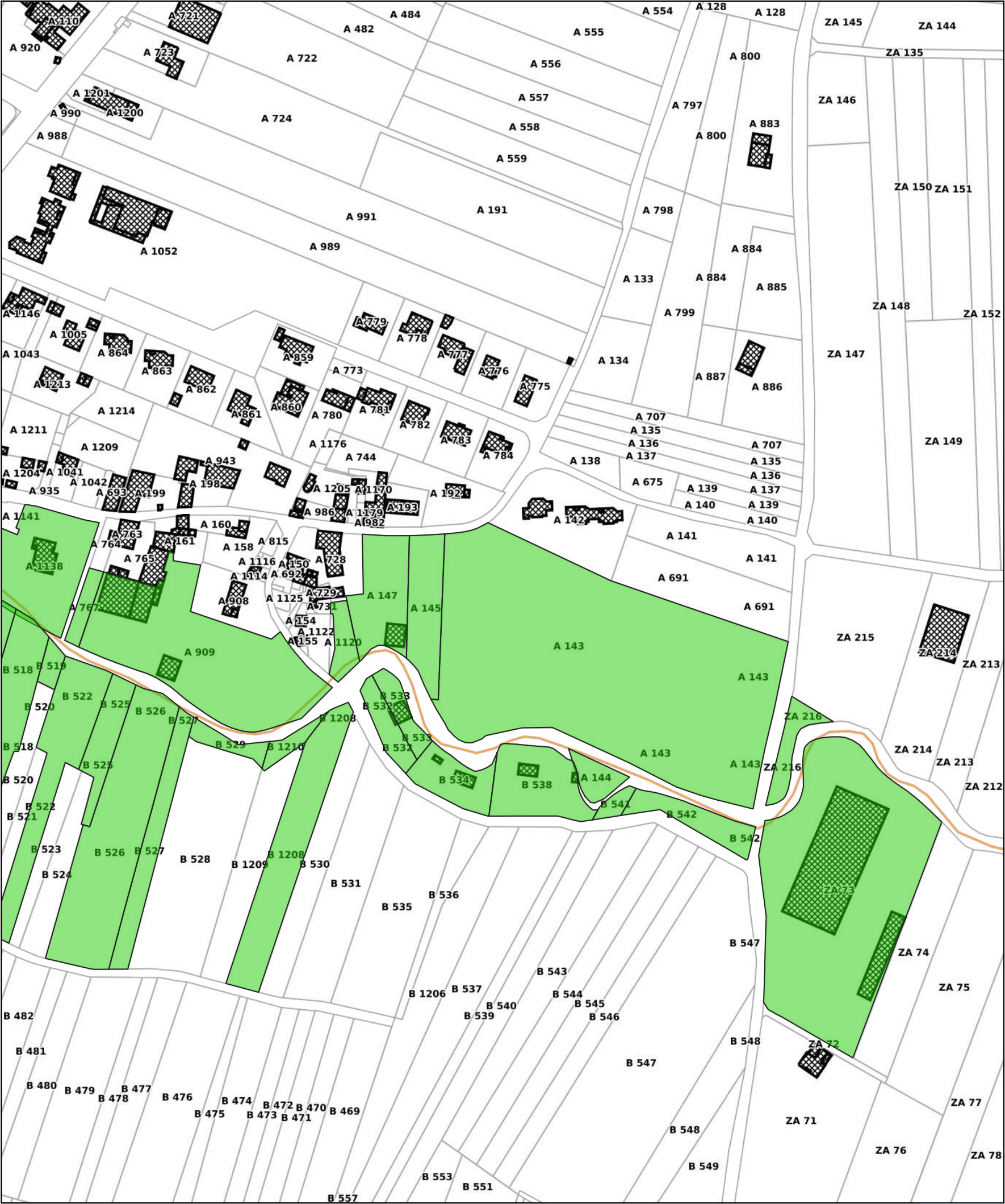
Alloix

Commune(s)

38417 (SAINTE-MARIE-D'ALLOIX)
38466 (SAINT-VINCENT-DE-MERCUZE)



Commune	Parcelle	Gestion des arbres et des arbustes	Débroussaillage	Gestion des bois tombés	Enlèvement mécanique des renouées	Enlèvement mécanique des autres invasives	Enlèvement manuel des plantes invasives (tous les ans ou 2 ans)	Visite hors campagne de travaux
38417	000 A 1120	oui	non	oui	non	non	oui	oui
38417	000 A 1138	oui	non	oui	non	non	oui	oui
38417	000 A 143	oui	non	oui	non	non	oui	oui
38417	000 A 144	oui	non	oui	non	non	oui	oui
38417	000 A 145	oui	non	oui	non	non	oui	oui
38417	000 A 147	oui	non	oui	non	non	oui	oui
38417	000 A 767	oui	non	oui	non	non	oui	oui
38417	000 A 909	oui	non	oui	non	non	oui	oui
38466	000 B 1208	oui	non	oui	non	non	oui	oui
38466	000 B 1210	oui	non	oui	non	non	oui	oui
38466	000 B 517	oui	non	oui	non	non	oui	oui
38466	000 B 518	oui	non	oui	non	non	oui	oui
38466	000 B 519	oui	non	oui	non	non	oui	oui
38466	000 B 522	oui	non	oui	non	non	oui	oui
38466	000 B 525	oui	non	oui	non	non	oui	oui
38466	000 B 526	oui	non	oui	non	non	oui	oui
38466	000 B 527	oui	non	oui	non	non	oui	oui
38466	000 B 529	oui	non	oui	non	non	oui	oui
38466	000 B 532	oui	non	oui	non	non	oui	oui
38466	000 B 533	oui	non	oui	non	non	oui	oui
38466	000 B 534	oui	non	oui	non	non	oui	oui
38466	000 B 538	oui	non	oui	non	non	oui	oui
38466	000 B 541	oui	non	oui	non	non	non	oui
38466	000 B 542	oui	non	oui	non	non	non	oui
38417	000 ZA 216	non	non	non	non	non	non	non
38466	000 ZA 73	non	non	non	non	non	non	non



Légende : ■ parcelles riveraines concernées ■ communes

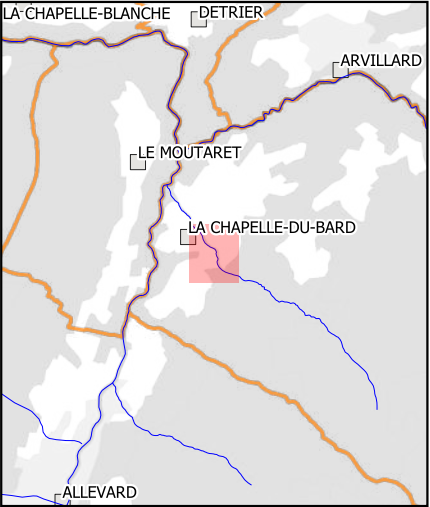
Rivière(s)

Bar

Commune(s)

38078 (LA CHAPELLE-DU-BARD)

Les types de travaux susceptibles d'être réalisés sur les parcelles listées sont décrits dans la déclaration d'intérêt général. Par ailleurs, les parcelles sont susceptibles de recevoir le passage du personnel et des engins nécessaires aux opérations.



Commune	Parcelle	Gestion des arbres et des arbustes		Débroussaillage	Gestion des bois tombés	Enlèvement mécanique des renouées	Enlèvement mécanique des autres invasives	Enlèvement manuel des plantes invasives (tous les ans ou 2 ans)	Visite hors campagne de travaux
38078	000 AB 134	non	oui	oui	non	non	non	non	non
38078	000 AB 144	non	oui	oui	non	non	non	non	non
38078	000 AB 145	non	oui	oui	non	non	non	non	non
38078	000 AB 260	oui	non	oui	non	non	non	non	oui
38078	000 AB 261	oui	non	oui	non	non	non	non	oui
38078	000 AB 262	oui	non	oui	non	non	non	non	oui
38078	000 AB 264	oui	non	oui	non	non	non	non	oui
38078	000 AB 265	oui	non	oui	non	non	non	non	oui
38078	000 AB 279	non	non	oui	non	non	non	non	oui
38078	000 AB 454	oui	non	oui	non	non	non	non	oui
38078	000 AB 455	oui	oui	oui	non	non	non	non	oui
38078	000 AB 458	non	non	oui	non	non	non	non	oui
38078	000 AB 590	non	oui	oui	non	non	non	non	non
38078	000 AB 597	non	non	oui	non	non	non	non	oui
38078	000 AB 603	non	oui	oui	non	non	non	non	non
38078	000 AB 619	non	oui	oui	non	non	non	non	oui
38078	000 B 1000	non	non	oui	non	non	non	non	oui
38078	000 B 1005	non	non	oui	non	non	non	non	oui
38078	000 B 1006	non	non	oui	non	non	non	non	oui
38078	000 B 1007	non	non	oui	non	non	non	non	oui
38078	000 B 1014	oui	non	oui	non	non	non	non	oui
38078	000 B 1015	oui	non	oui	non	non	non	non	oui
38078	000 B 1016	oui	non	oui	non	non	non	non	oui
38078	000 B 1018	oui	non	oui	non	non	non	non	oui
38078	000 B 1019	oui	non	oui	non	non	non	non	oui
38078	000 B 1020	oui	oui	oui	non	non	non	non	oui
38078	000 B 1021	oui	oui	oui	non	non	non	non	oui
38078	000 B 995	non	non	oui	non	non	non	non	oui
38078	000 B 996	non	non	oui	non	non	non	non	oui
38078	000 B 997	non	non	oui	non	non	non	non	oui
38078	000 C 1	non	non	oui	non	non	non	non	oui
38078	000 C 2	non	non	oui	non	non	non	non	oui
38078	000 C 5	non	non	oui	non	non	non	non	non



Légende : parcelles riveraines concernées communes

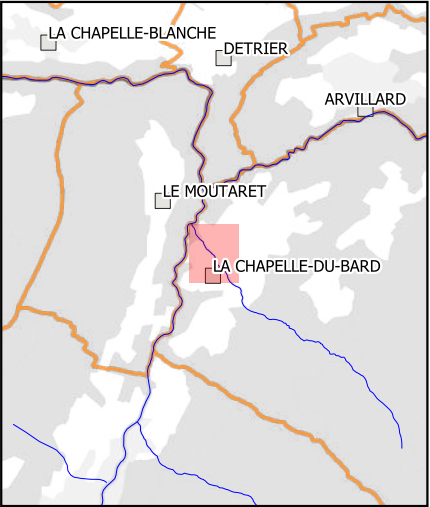
Rivière(s)

Bar

Commune(s)

38078 (LA CHAPELLE-DU-BARD)

Les types de travaux susceptibles d'être réalisés sur les parcelles listées sont décrits dans la déclaration d'intérêt général. Par ailleurs, les parcelles sont susceptibles de recevoir le passage du personnel et des engins nécessaires aux opérations.



Commune	Parcelle	Gestion des arbres et des arbustes		Gestion des bois tombés	Enlèvement mécanique des renouées	Enlèvement mécanique des autres invasives	Enlèvement manuel des plantes invasives (tous les ans ou 2 ans)	Visite hors campagne de travaux
38078	000 A 887	non	non	non	non	non	non	non
38078	000 AB 107	non	non	oui	non	non	non	oui
38078	000 AB 134	non	oui	oui	non	non	non	non
38078	000 AB 144	non	oui	oui	non	non	non	non
38078	000 AB 145	non	oui	oui	non	non	non	non
38078	000 AB 260	oui	non	oui	non	non	non	oui
38078	000 AB 261	oui	non	oui	non	non	non	oui
38078	000 AB 454	oui	non	oui	non	non	non	oui
38078	000 AB 455	oui	oui	oui	non	non	non	oui
38078	000 AB 590	non	oui	oui	non	non	non	non
38078	000 AB 597	non	non	oui	non	non	non	oui
38078	000 AB 60	non	non	oui	non	non	non	oui
38078	000 AB 603	non	oui	oui	non	non	non	non
38078	000 AB 607	non	non	oui	non	non	non	oui
38078	000 AB 619	non	oui	oui	non	non	non	oui
38078	000 AB 72	oui	non	oui	non	non	non	oui
38078	000 AB 73	oui	non	oui	non	non	non	oui
38078	000 AB 74	oui	non	oui	non	non	non	oui
38078	000 AB 75	oui	non	oui	non	non	non	oui
38078	000 AB 76	oui	non	oui	non	non	non	oui
38078	000 AB 81	non	non	oui	non	non	non	oui
38078	000 AB 82	oui	non	oui	non	non	non	oui
38078	000 AB 83	oui	non	oui	non	non	non	oui
38078	000 AB 84	oui	non	oui	non	non	non	oui
38078	000 B 1020	oui	oui	oui	non	non	non	oui
38078	000 B 1021	oui	oui	oui	non	non	non	oui



Les types de travaux susceptibles d'être réalisés sur les parcelles listées sont décrits dans la déclaration d'intérêt général. Par ailleurs, les parcelles sont susceptibles de recevoir le passage du personnel et des engins nécessaires aux opérations.

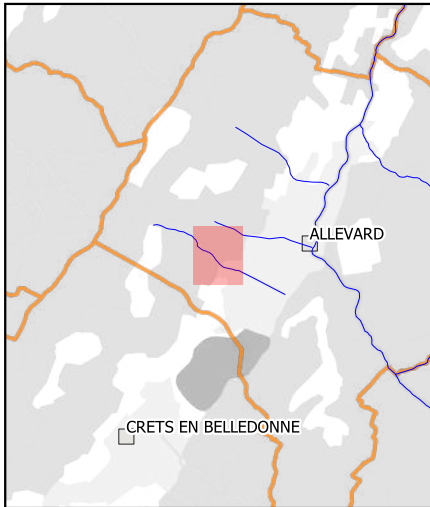
Rivière(s)

Batie

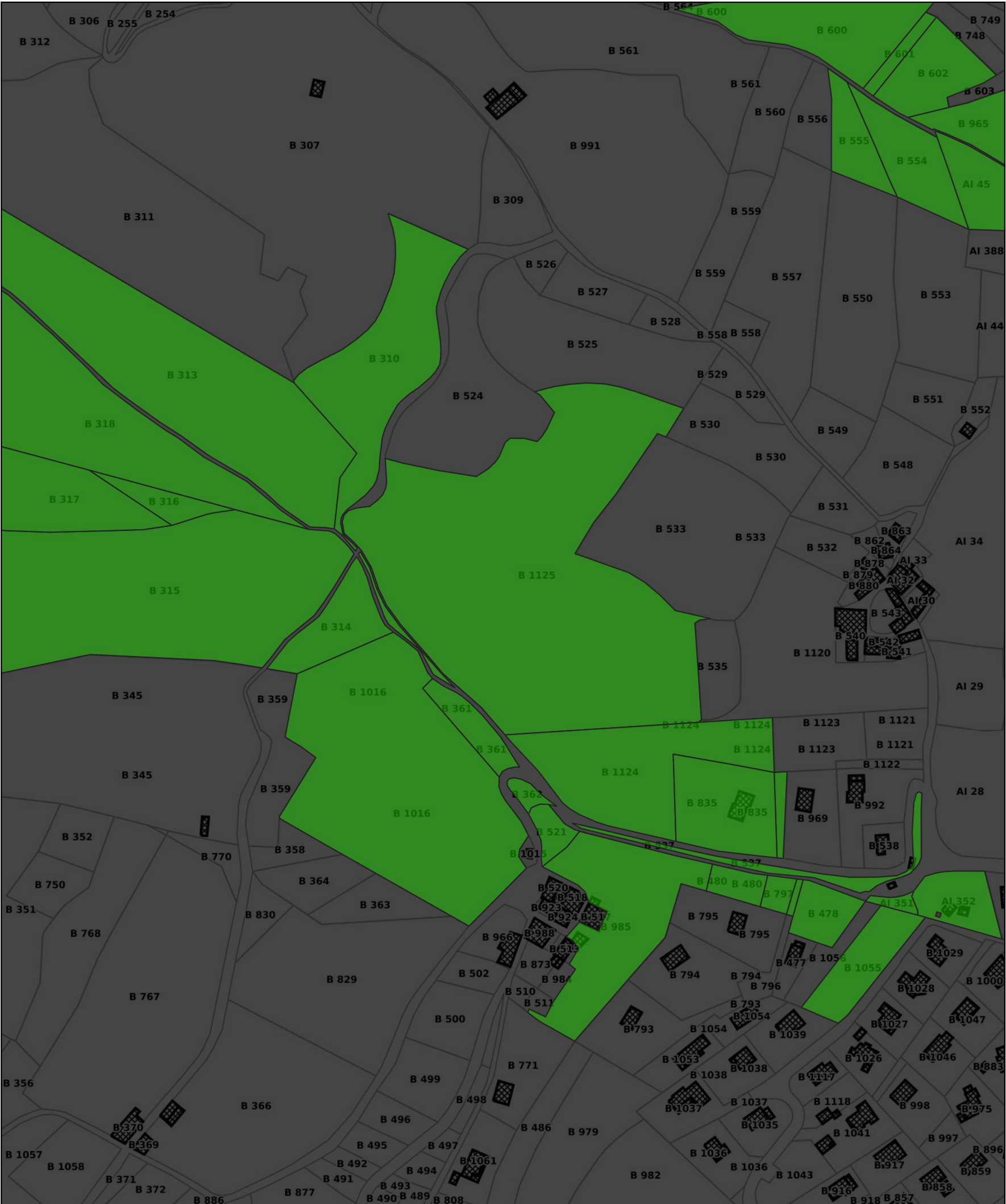
Jacquemoud

Commune(s)

38006 (ALLEVARD)



Commune	Parcelle	Gestion des arbres et des arbustes	Débroussaillage	Gestion des bois tombés	Enlèvement mécanique des renouées	Enlèvement mécanique des autres invasives	Enlèvement manuel des plantes invasives (tous les ans ou 2 ans)	Visite hors campagne de travaux
38006	000 AI 351	non	non	non	non	non	oui	non
38006	000 AI 352	non	non	non	non	non	oui	non
38006	000 AI 45	non	non	oui	non	oui	non	oui
38006	000 B 1016	non	oui	oui	non	non	oui	oui
38006	000 B 1055	non	non	non	non	non	oui	non
38006	000 B 1124	non	oui	oui	non	non	oui	oui
38006	000 B 1125	non	oui	oui	non	non	oui	oui
38006	000 B 310	non	non	oui	non	non	oui	oui
38006	000 B 313	non	non	oui	non	non	oui	oui
38006	000 B 314	non	non	oui	non	non	oui	oui
38006	000 B 315	non	non	oui	non	non	oui	oui
38006	000 B 316	non	non	oui	non	oui	oui	oui
38006	000 B 317	non	non	oui	non	non	oui	oui
38006	000 B 318	non	non	oui	non	non	oui	oui
38006	000 B 361	non	oui	oui	non	non	oui	oui
38006	000 B 362	non	oui	oui	non	non	oui	oui
38006	000 B 478	non	non	non	non	non	oui	non
38006	000 B 480	non	oui	oui	non	non	oui	oui
38006	000 B 521	non	oui	oui	non	non	oui	oui
38006	000 B 537	non	oui	oui	non	non	oui	oui
38006	000 B 554	non	non	oui	non	non	non	oui
38006	000 B 555	non	non	oui	non	non	non	oui
38006	000 B 600	non	non	oui	non	non	non	oui
38006	000 B 601	non	non	oui	non	non	non	oui
38006	000 B 602	non	non	oui	non	non	non	oui
38006	000 B 746	non	non	oui	non	non	oui	oui
38006	000 B 797	non	oui	oui	non	non	oui	oui
38006	000 B 798	non	non	non	non	non	oui	non
38006	000 B 815	non	oui	oui	non	non	oui	oui
38006	000 B 835	non	oui	oui	non	non	oui	oui
38006	000 B 965	non	non	oui	non	oui	non	oui
38006	000 B 985	non	oui	oui	non	non	oui	oui



Légende :  parcelles riveraines concernées  communes

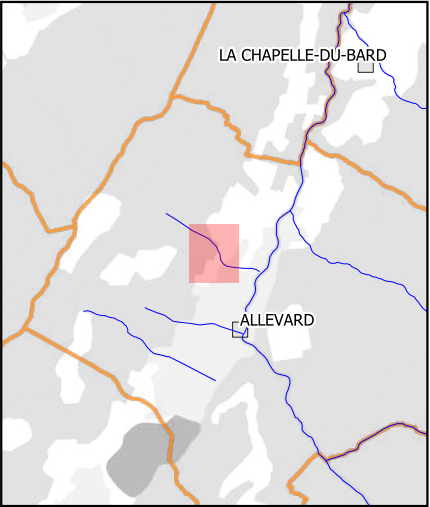
Sources : Aquabio - 2023, BD TOPAGE® - ©IGN - 2023
Direction Générale des Finances Publiques - Cadastre - 2023

1:2500

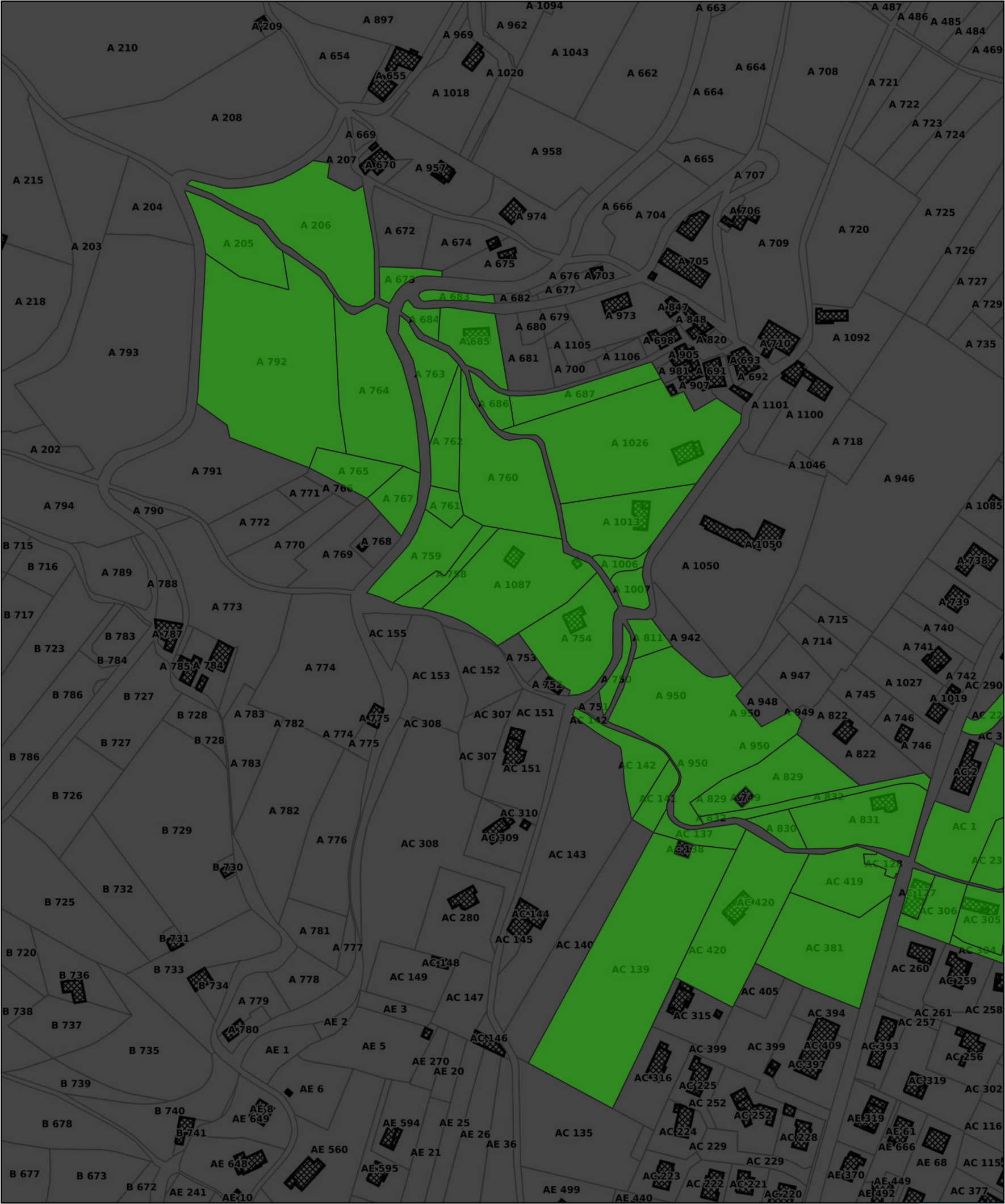
Les types de travaux susceptibles d'être réalisés sur les parcelles listées sont décrits dans la déclaration d'intérêt général. Par ailleurs, les parcelles sont susceptibles de recevoir le passage du personnel et des engins nécessaires aux opérations.

Rivière(s)
Bayard

Commune(s)
38006 (ALLEVARD)



Commune	Parcelle	Gestion des arbres et des arbustes		Débroussaillage	Gestion des bois tombés	Enlèvement mécanique des renouées	Enlèvement mécanique des autres invasives	Enlèvement manuel des plantes invasives (tous les ans ou 2 ans)	Visite hors campagne de travaux
38006	000 A 1006	oui	non	oui	non	non	non	oui	non
38006	000 A 1007	oui	non	oui	non	non	non	oui	non
38006	000 A 1013	oui	non	oui	non	non	non	oui	non
38006	000 A 1026	oui	non	oui	non	non	non	oui	non
38006	000 A 1087	oui	non	oui	non	non	non	oui	non
38006	000 A 205	oui	non	oui	non	non	non	non	non
38006	000 A 206	oui	non	oui	non	non	non	non	non
38006	000 A 673	oui	non	oui	non	non	non	non	non
38006	000 A 683	oui	non	oui	non	non	non	oui	non
38006	000 A 684	oui	non	oui	non	non	non	oui	non
38006	000 A 685	oui	non	oui	non	non	non	oui	non
38006	000 A 686	oui	non	oui	non	non	non	oui	non
38006	000 A 687	oui	non	oui	non	non	non	oui	non
38006	000 A 750	oui	non	oui	non	non	non	oui	non
38006	000 A 754	oui	non	oui	non	non	non	oui	non
38006	000 A 758	oui	non	oui	non	non	non	oui	non
38006	000 A 759	oui	non	oui	non	non	non	oui	non
38006	000 A 760	oui	non	oui	non	non	non	oui	non
38006	000 A 761	oui	non	non	non	non	non	oui	non
38006	000 A 762	oui	non	oui	non	non	non	oui	non
38006	000 A 763	oui	non	oui	non	non	non	oui	non
38006	000 A 764	oui	non	oui	non	non	non	oui	non
38006	000 A 765	oui	non	non	non	non	non	oui	non
38006	000 A 767	oui	non	oui	non	non	non	oui	non
38006	000 A 792	oui	non	oui	non	non	non	oui	non
38006	000 A 811	oui	non	oui	non	non	non	oui	non
38006	000 A 829	oui	oui	oui	non	non	non	oui	oui
38006	000 A 830	oui	oui	oui	non	non	non	oui	oui
38006	000 A 831	oui	oui	oui	non	non	non	oui	oui
38006	000 A 832	oui	oui	oui	non	non	non	oui	oui
38006	000 A 950	oui	non	oui	non	non	non	oui	oui
38006	000 AC 1	oui	oui	oui	non	non	non	oui	oui
38006	000 AC 127	oui	oui	oui	non	non	non	oui	oui
38006	000 AC 128	oui	oui	oui	non	non	non	oui	oui
38006	000 AC 137	oui	non	oui	non	non	non	oui	non
38006	000 AC 139	oui	non	oui	non	non	non	oui	non
38006	000 AC 141	oui	non	oui	non	non	non	oui	non
38006	000 AC 142	oui	non	oui	non	non	non	oui	non
38006	000 AC 22	non	oui	oui	non	non	non	oui	oui
38006	000 AC 23	non	oui	oui	non	non	non	oui	oui
38006	000 AC 24	non	oui	oui	non	non	non	oui	oui
38006	000 AC 304	non	oui	oui	non	non	non	oui	oui
38006	000 AC 305	non	oui	oui	non	non	non	oui	oui
38006	000 AC 306	oui	oui	oui	non	non	non	oui	oui
38006	000 AC 381	oui	oui	oui	non	non	non	oui	oui
38006	000 AC 419	oui	oui	oui	non	non	non	oui	oui
38006	000 AC 420	oui	oui	oui	non	non	non	oui	oui



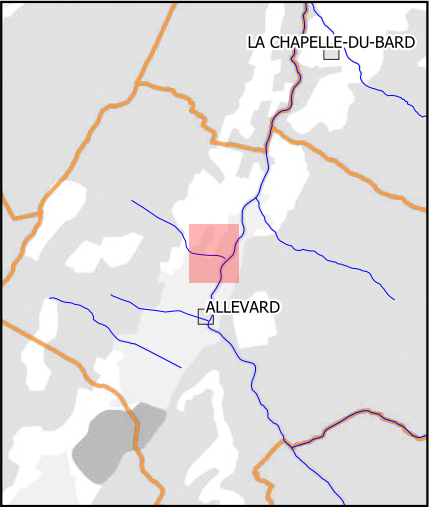
Rivière(s)

Bayard
Breda

Commune(s)

38006 (ALLEVARD)

Les types de travaux susceptibles d'être réalisés sur les parcelles listées sont décrits dans la déclaration d'intérêt général. Par ailleurs, les parcelles sont susceptibles de recevoir le passage du personnel et des engins nécessaires aux opérations.



Commune	Parcelle	Gestion des arbres et des arbustes	Débroussaillage	Gestion des bois tombés	Enlèvement mécanique des renouées	Enlèvement mécanique des autres invasives	Enlèvement manuel des plantes invasives (tous les ans ou 2 ans)	Visite hors campagne de travaux
38006	000 A 1026	oui	non	oui	non	non	oui	non
38006	000 A 829	oui	oui	oui	non	non	oui	oui
38006	000 A 830	oui	oui	oui	non	non	oui	oui
38006	000 A 831	oui	oui	oui	non	non	oui	oui
38006	000 A 832	oui	oui	oui	non	non	oui	oui
38006	000 A 950	oui	non	oui	non	non	oui	oui
38006	000 AB 222	oui	non	oui	non	non	oui	oui
38006	000 AB 235	oui	non	oui	non	non	oui	oui
38006	000 AB 419	oui	non	oui	non	non	oui	oui
38006	000 AC 1	oui	oui	oui	non	non	oui	oui
38006	000 AC 127	oui	oui	oui	non	non	oui	oui
38006	000 AC 128	oui	oui	oui	non	non	oui	oui
38006	000 AC 137	oui	non	oui	non	non	oui	non
38006	000 AC 139	oui	non	oui	non	non	oui	non
38006	000 AC 162	oui	non	oui	non	non	oui	oui
38006	000 AC 165	oui	non	oui	non	non	oui	oui
38006	000 AC 197	non	oui	oui	non	non	oui	oui
38006	000 AC 22	non	oui	oui	non	non	oui	oui
38006	000 AC 23	non	oui	oui	non	non	oui	oui
38006	000 AC 233	oui	oui	oui	non	non	oui	oui
38006	000 AC 235	oui	oui	oui	non	non	oui	oui
38006	000 AC 237	oui	oui	oui	non	non	oui	oui
38006	000 AC 24	non	oui	oui	non	non	oui	oui
38006	000 AC 241	non	oui	oui	non	non	oui	oui
38006	000 AC 25	oui	oui	oui	non	non	oui	oui
38006	000 AC 278	oui	oui	oui	non	non	oui	oui
38006	000 AC 279	oui	oui	oui	non	non	oui	oui
38006	000 AC 304	non	oui	oui	non	non	oui	oui
38006	000 AC 305	non	oui	oui	non	non	oui	oui
38006	000 AC 306	oui	oui	oui	non	non	oui	oui
38006	000 AC 320	oui	oui	oui	non	non	oui	oui
38006	000 AC 381	oui	oui	oui	non	non	oui	oui
38006	000 AC 390	oui	oui	oui	non	non	oui	oui
38006	000 AC 419	oui	oui	oui	non	non	oui	oui
38006	000 AC 420	oui	oui	oui	non	non	oui	oui
38006	000 AC 66	oui	non	oui	non	non	oui	oui
38006	000 AC 78	oui	non	oui	non	non	oui	oui
38006	000 AC 83	non	oui	oui	non	non	oui	oui
38006	000 AC 84	non	oui	oui	non	non	oui	oui
38006	000 AD 100	oui	non	oui	non	non	oui	oui
38006	000 AD 101	oui	non	oui	non	non	oui	oui
38006	000 AD 209	oui	non	oui	non	non	oui	oui
38006	000 AD 212	oui	non	oui	non	non	oui	oui
38006	000 AD 99	oui	non	oui	non	non	oui	oui
38006	000 AE 108	oui	non	oui	non	non	oui	oui



Les types de travaux susceptibles d'être réalisés sur les parcelles listées sont décrits dans la déclaration d'intérêt général. Par ailleurs, les parcelles sont susceptibles de recevoir le passage du personnel et des engins nécessaires aux opérations.

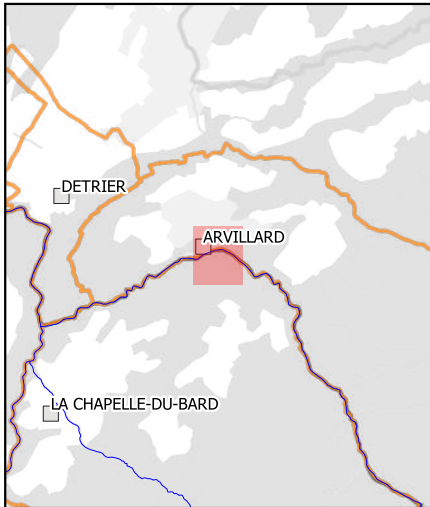
Rivière(s)

Bens

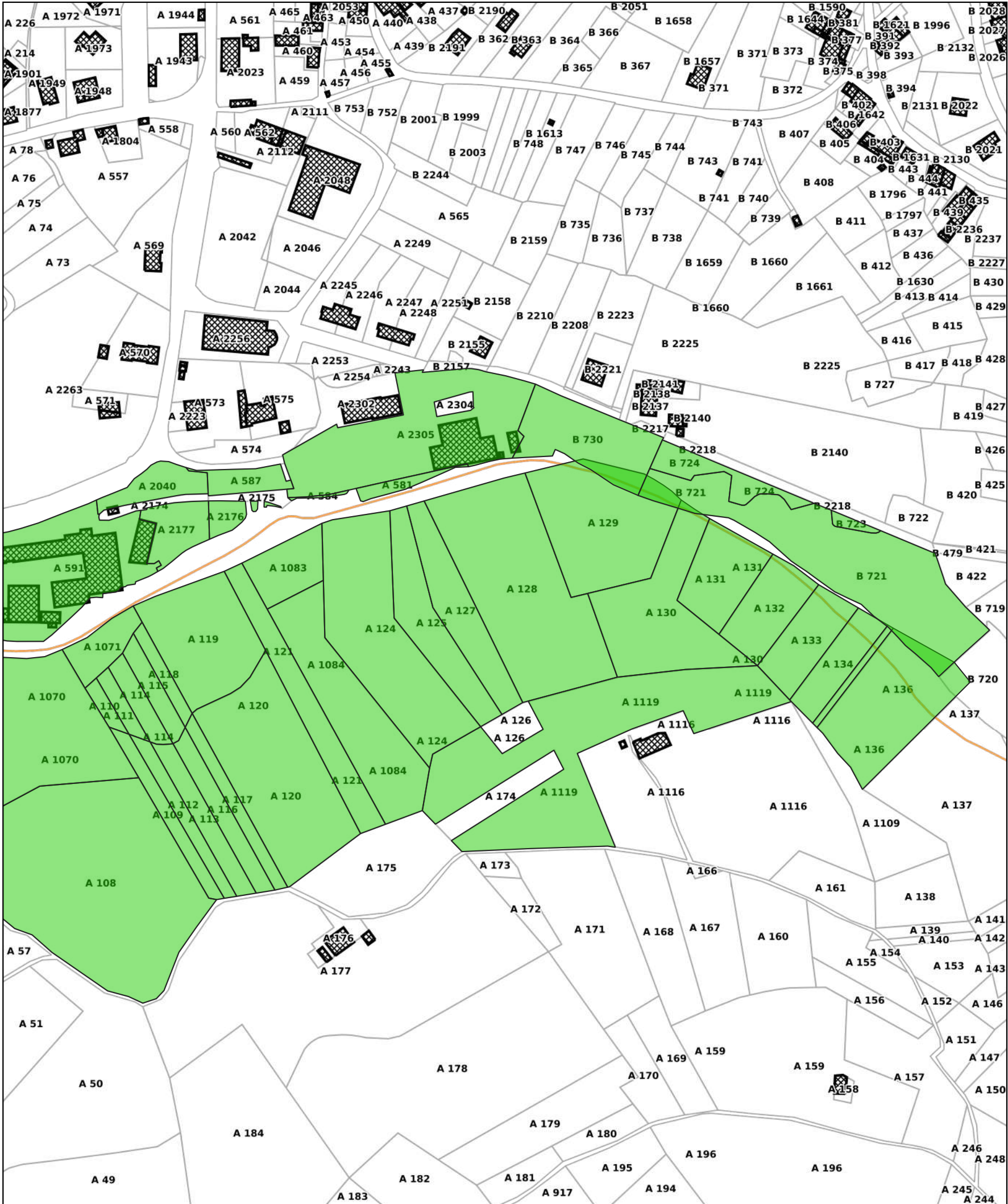
Commune(s)

73021 (ARVILLARD)

38078 (LA CHAPELLE-DU-BARD)



Commune	Parcelle	Gestion des arbres et des arbustes	Débroussaillage	Gestion des bois tombés	Enlèvement mécanique des renouées	Enlèvement mécanique des autres invasives	Enlèvement manuel des plantes invasives (tous les ans ou 2 ans)	Visite hors campagne de travaux
38078	000 A 1070	oui	non	oui	non	non	oui	oui
38078	000 A 1071	oui	non	oui	non	non	oui	oui
38078	000 A 108	oui	non	non	non	non	oui	oui
38078	000 A 1083	oui	non	oui	non	non	oui	oui
38078	000 A 1084	oui	non	oui	non	non	oui	oui
38078	000 A 109	oui	non	oui	non	non	oui	oui
38078	000 A 110	oui	non	oui	non	non	oui	oui
38078	000 A 111	oui	non	oui	non	non	oui	oui
38078	000 A 1119	oui	non	non	non	non	oui	oui
38078	000 A 112	oui	non	oui	non	non	oui	oui
38078	000 A 113	oui	non	non	non	non	oui	oui
38078	000 A 114	oui	non	oui	non	non	oui	oui
38078	000 A 115	oui	non	oui	non	non	oui	oui
38078	000 A 116	oui	non	non	non	non	oui	oui
38078	000 A 117	oui	non	non	non	non	oui	oui
38078	000 A 118	oui	non	oui	non	non	oui	oui
38078	000 A 119	oui	non	oui	non	non	oui	oui
38078	000 A 120	oui	non	non	non	non	oui	oui
38078	000 A 121	oui	non	oui	non	non	oui	oui
38078	000 A 124	oui	non	oui	non	non	oui	oui
38078	000 A 125	oui	non	oui	non	non	oui	oui
38078	000 A 127	oui	non	oui	non	non	oui	oui
38078	000 A 128	oui	non	oui	non	non	oui	oui
38078	000 A 129	oui	non	oui	non	non	oui	oui
38078	000 A 130	oui	non	oui	non	non	oui	oui
38078	000 A 131	oui	non	oui	non	non	oui	oui
38078	000 A 132	non	non	non	non	non	oui	non
38078	000 A 133	non	non	non	non	non	oui	non
38078	000 A 134	non	non	non	non	non	oui	non
38078	000 A 135	non	non	non	non	non	oui	non
38078	000 A 136	non	non	non	non	non	oui	non
73021	000 A 2040	oui	non	oui	non	non	oui	oui
73021	000 A 2176	oui	non	oui	oui	non	oui	oui
73021	000 A 2177	oui	non	oui	non	non	oui	oui
73021	000 A 2305	oui	non	oui	non	non	oui	oui
73021	000 A 581	oui	non	oui	non	non	oui	oui
73021	000 A 584	oui	non	oui	non	non	oui	oui
73021	000 A 585	oui	non	oui	non	non	oui	oui
73021	000 A 586	oui	non	oui	non	non	oui	oui
73021	000 A 587	oui	non	oui	non	non	oui	oui
73021	000 A 591	oui	non	oui	non	oui	oui	oui
73021	000 B 721	oui	non	oui	non	non	oui	oui
73021	000 B 723	non	non	oui	non	non	oui	non
73021	000 B 724	oui	non	oui	non	non	oui	oui
73021	000 B 730	oui	non	oui	non	non	oui	oui



Légende :  parcelles riveraines concernées  communes

Sources : Aquabio - 2023, BD TOPAGE® - ©IGN - 2023
Direction Générale des Finances Publiques - Cadastre - 2023

1:2500

Les types de travaux susceptibles d'être réalisés sur les parcelles listées sont décrits dans la déclaration d'intérêt général. Par ailleurs, les parcelles sont susceptibles de recevoir le passage du personnel et des engins nécessaires aux opérations.

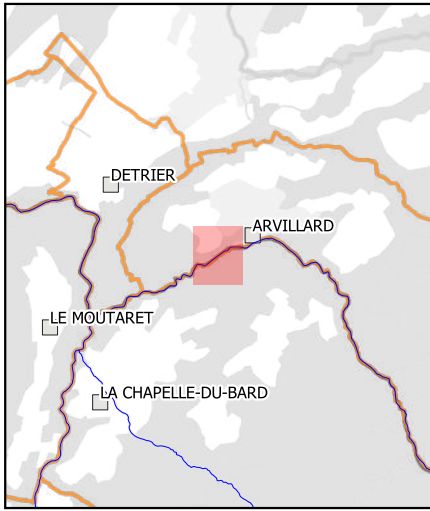
Rivière(s)

Bens

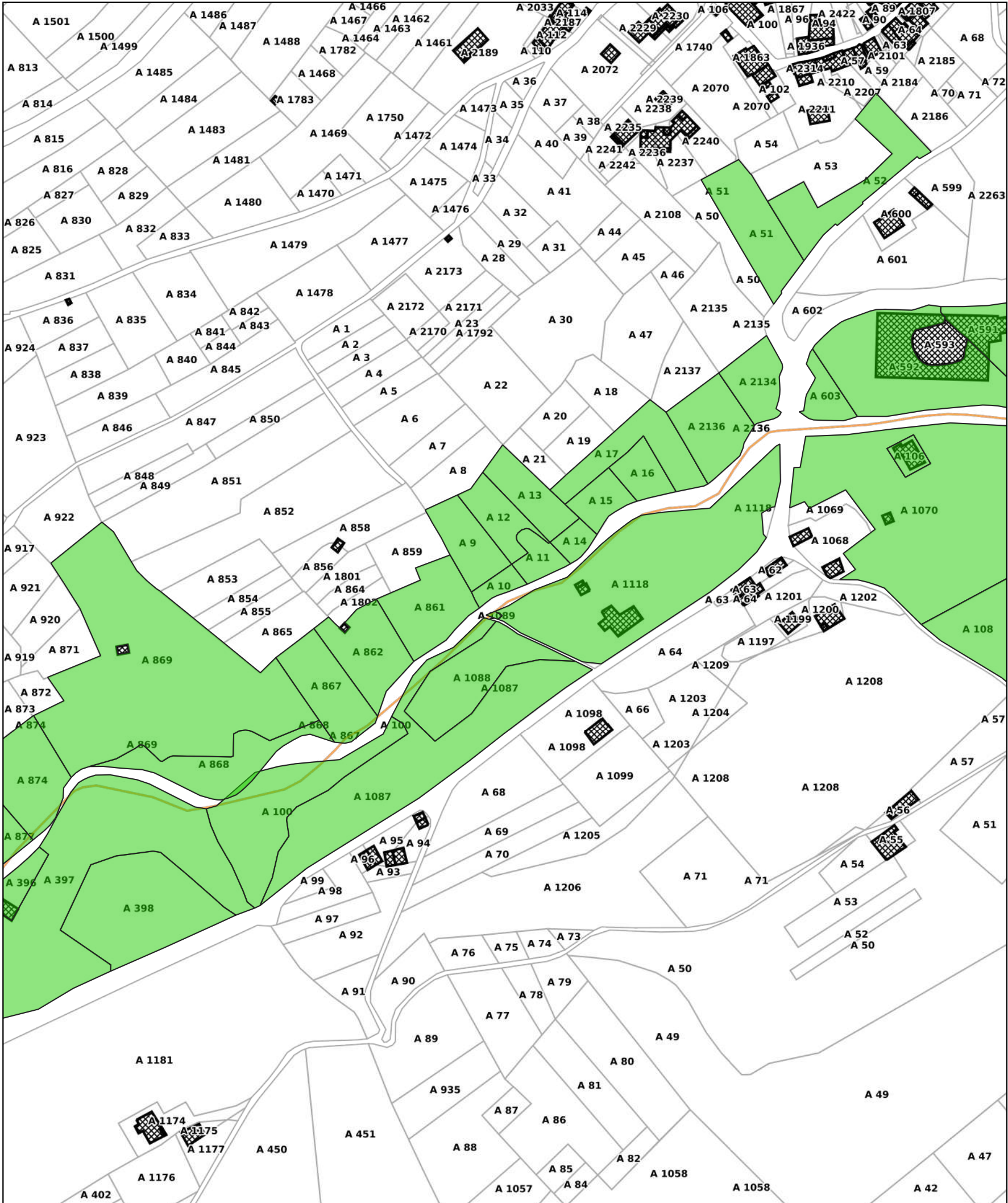
Commune(s)

73021 (ARVILLARD)

38078 (LA CHAPELLE-DU-BARD)



Commune	Parcelle	Gestion des arbres et des arbustes	Débroussaillage	Gestion des bois tombés	Enlèvement mécanique des renouées	Enlèvement mécanique des autres invasives	Enlèvement manuel des plantes invasives (tous les ans ou 2 ans)	Visite hors campagne de travaux
73021	000 A 10	oui	non	oui	non	non	oui	oui
38078	000 A 100	oui	non	oui	oui	non	oui	oui
38078	000 A 106	oui	non	oui	non	non	oui	oui
38078	000 A 1070	oui	non	oui	non	non	oui	oui
38078	000 A 108	oui	non	non	non	non	oui	oui
38078	000 A 1087	oui	non	oui	non	non	oui	oui
38078	000 A 1088	oui	non	oui	non	non	oui	oui
38078	000 A 1089	oui	non	oui	non	non	oui	oui
73021	000 A 11	oui	non	oui	non	non	oui	oui
38078	000 A 1118	oui	non	oui	non	non	oui	oui
73021	000 A 12	oui	non	oui	non	non	oui	oui
73021	000 A 13	oui	non	oui	non	non	oui	oui
73021	000 A 14	oui	non	oui	non	non	oui	oui
73021	000 A 15	oui	non	oui	non	oui	oui	oui
73021	000 A 16	oui	non	oui	non	non	oui	oui
73021	000 A 17	oui	non	oui	non	non	oui	oui
73021	000 A 2134	oui	non	oui	non	non	oui	oui
73021	000 A 2136	oui	non	oui	oui	non	oui	oui
38078	000 A 396	non	non	non	non	non	oui	non
38078	000 A 397	non	non	non	non	non	oui	non
38078	000 A 398	non	non	non	non	non	oui	non
73021	000 A 51	non	non	non	non	non	oui	oui
73021	000 A 52	non	non	non	non	non	oui	oui
73021	000 A 591	oui	non	oui	non	oui	oui	oui
73021	000 A 592	oui	non	oui	oui	oui	oui	oui
73021	000 A 603	oui	non	oui	non	non	oui	oui
73021	000 A 861	oui	non	oui	non	non	oui	oui
73021	000 A 862	oui	non	oui	non	non	oui	oui
73021	000 A 867	non	non	non	non	non	oui	non
73021	000 A 868	non	non	non	non	non	oui	non
73021	000 A 869	non	non	non	non	non	oui	non
73021	000 A 874	non	non	non	non	non	oui	non
73021	000 A 877	non	non	non	non	non	oui	non
73021	000 A 9	oui	non	oui	non	non	oui	oui



Légende : parcelles riveraines concernées communes

Sources : Aquabio - 2023, BD TOPAGE® - ©IGN - 2023
Direction Générale des Finances Publiques - Cadastre - 2023

1:2500

Les types de travaux susceptibles d'être réalisés sur les parcelles listées sont décrits dans la déclaration d'intérêt général. Par ailleurs, les parcelles sont susceptibles de recevoir le passage du personnel et des engins nécessaires aux opérations.

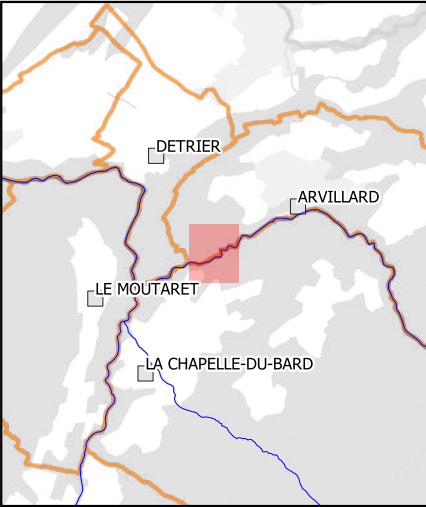
Rivière(s)

Bens

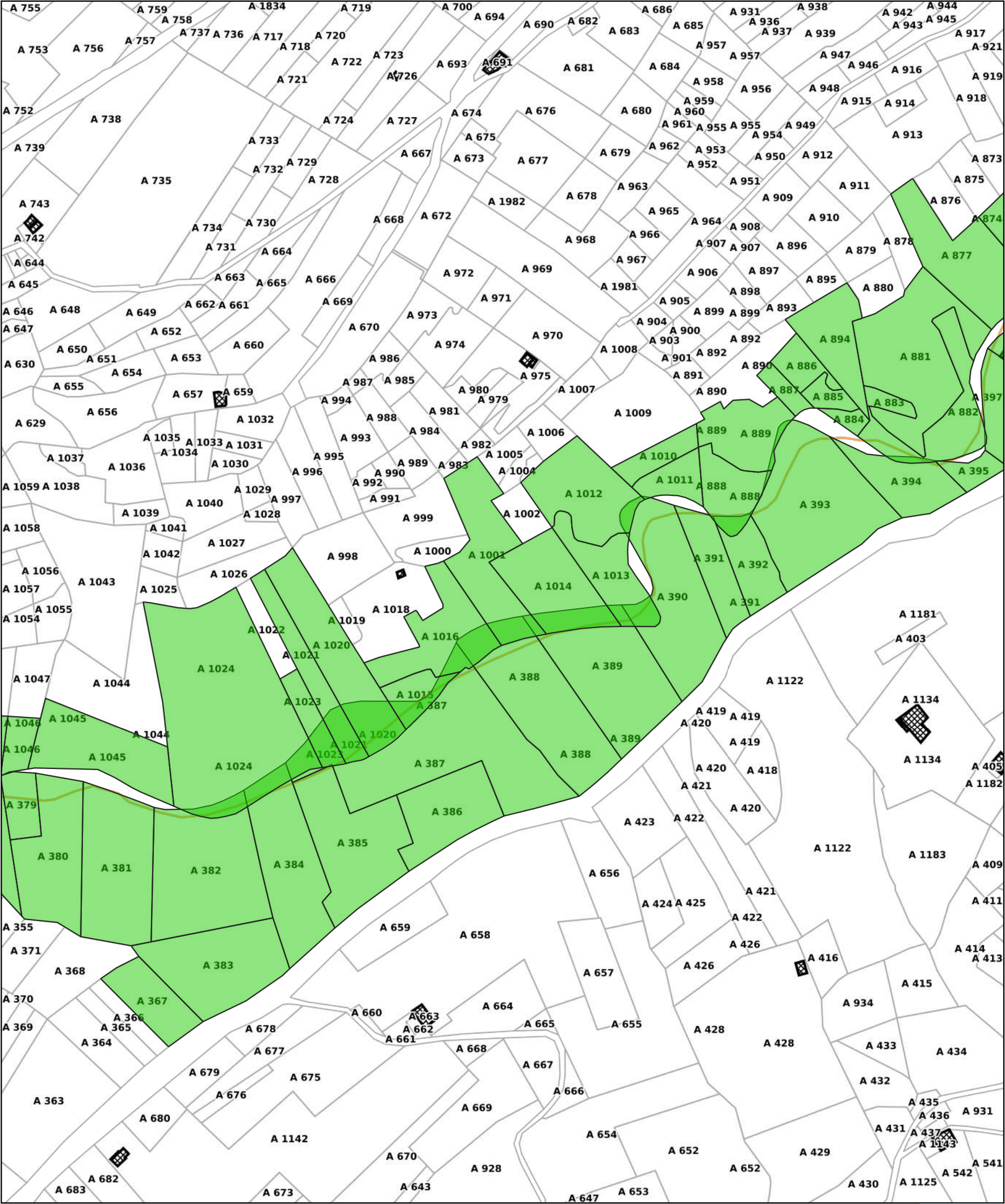
Commune(s)

73021 (ARVILLARD)

38078 (LA CHAPELLE-DU-BARD)



Commune	Parcelle	Gestion des arbres et des arbustes		Débroussaillage	Gestion des bois tombés	Enlèvement mécanique des renouées	Enlèvement mécanique des autres invasives	Enlèvement manuel des plantes invasives (tous les ans ou 2 ans)	Visite hors campagne de travaux
73021	000 A 1001	non	non	non	non	non	non	oui	non
73021	000 A 1010	non	non	non	non	non	non	oui	non
73021	000 A 1011	non	non	non	non	non	non	oui	non
73021	000 A 1012	non	non	non	non	non	non	oui	non
73021	000 A 1013	non	non	non	non	non	non	oui	non
73021	000 A 1014	non	non	non	non	non	non	oui	non
73021	000 A 1015	non	non	non	non	non	non	oui	non
73021	000 A 1016	non	non	non	non	non	non	oui	non
73021	000 A 1020	non	non	non	non	non	non	oui	non
73021	000 A 1021	non	non	non	non	non	non	oui	non
73021	000 A 1023	non	non	non	non	non	non	oui	non
73021	000 A 1024	non	non	non	non	non	non	oui	non
73021	000 A 1045	non	non	non	non	non	non	oui	non
73021	000 A 1046	non	non	non	non	non	non	oui	non
73021	000 A 1049	non	non	non	non	non	non	oui	non
38078	000 A 367	non	non	non	non	non	non	oui	non
38078	000 A 378	non	non	non	non	non	non	oui	non
38078	000 A 379	non	non	non	non	non	non	oui	non
38078	000 A 380	non	non	non	non	non	non	oui	non
38078	000 A 381	non	non	non	non	non	non	oui	non
38078	000 A 382	non	non	non	non	non	non	oui	non
38078	000 A 383	non	non	non	non	non	non	oui	non
38078	000 A 384	non	non	non	non	non	non	oui	non
38078	000 A 385	non	non	non	non	non	non	oui	non
38078	000 A 386	non	non	non	non	non	non	oui	non
38078	000 A 387	non	non	non	non	non	non	oui	non
38078	000 A 388	non	non	non	non	non	non	oui	non
38078	000 A 389	non	non	non	non	non	non	oui	non
38078	000 A 390	non	non	non	non	non	non	oui	non
38078	000 A 391	non	non	non	non	non	non	oui	non
38078	000 A 392	non	non	non	non	non	non	oui	non
38078	000 A 393	non	non	non	non	non	non	oui	non
38078	000 A 394	non	non	non	non	non	non	oui	non
38078	000 A 395	non	non	non	non	non	non	oui	non
38078	000 A 396	non	non	non	non	non	non	oui	non
38078	000 A 397	non	non	non	non	non	non	oui	non
73021	000 A 874	non	non	non	non	non	non	oui	non
73021	000 A 877	non	non	non	non	non	non	oui	non
73021	000 A 881	non	non	non	non	non	oui	oui	non
73021	000 A 882	non	non	non	non	oui	oui	oui	non
73021	000 A 883	non	non	non	non	non	non	oui	non
73021	000 A 884	non	non	non	non	non	non	oui	non
73021	000 A 885	non	non	non	non	non	non	oui	non
73021	000 A 886	non	non	non	non	non	non	oui	non
73021	000 A 887	non	non	non	non	non	non	oui	non
73021	000 A 888	non	non	non	non	non	non	oui	non
73021	000 A 889	non	non	non	non	non	non	oui	non
73021	000 A 894	non	non	non	non	non	non	oui	non



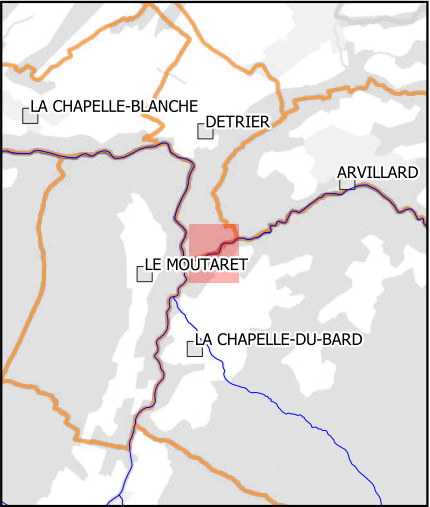
Les types de travaux susceptibles d'être réalisés sur les parcelles listées sont décrits dans la déclaration d'intérêt général. Par ailleurs, les parcelles sont susceptibles de recevoir le passage du personnel et des engins nécessaires aux opérations.

Rivière(s)

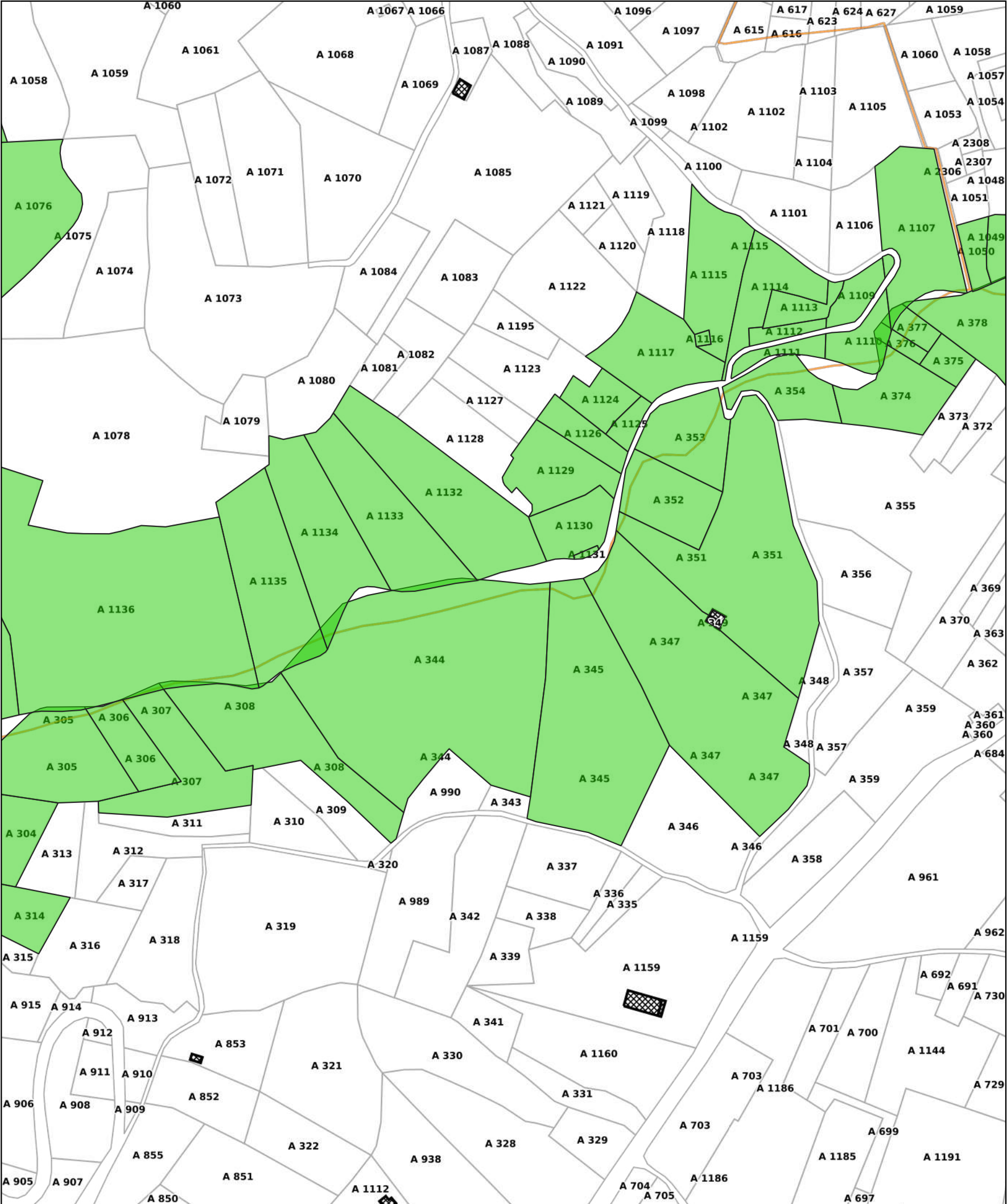
Bens

Commune(s)

- 73021 (ARVILLARD)
- 38078 (LA CHAPELLE-DU-BARD)
- 73099 (DETRIER)



Commune	Parcelle	Gestion des arbres et des arbustes	Débroussaillage	Gestion des bois tombés	Enlèvement mécanique des renouées	Enlèvement mécanique des autres invasives	Enlèvement manuel des plantes invasives (tous les ans ou 2 ans)	Visite hors campagne de travaux
73021	000 A 1049	non	non	non	non	non	oui	non
73021	000 A 1050	non	non	non	non	non	oui	non
73099	000 A 1076	non	non	oui	non	non	non	oui
73099	000 A 1107	non	non	non	non	oui	oui	non
73099	000 A 1108	non	non	non	non	non	oui	non
73099	000 A 1109	non	non	non	non	non	oui	non
73099	000 A 1110	non	non	non	non	non	oui	non
73099	000 A 1111	non	non	non	non	non	oui	non
73099	000 A 1112	non	non	non	non	non	oui	non
73099	000 A 1113	non	non	non	non	non	oui	non
73099	000 A 1114	non	non	non	non	non	oui	non
73099	000 A 1115	non	non	non	non	non	oui	non
73099	000 A 1116	non	non	non	non	non	oui	non
73099	000 A 1117	non	non	non	non	non	oui	non
73099	000 A 1124	non	non	non	non	non	oui	non
73099	000 A 1125	non	non	non	non	non	oui	non
73099	000 A 1126	non	non	non	non	non	oui	non
73099	000 A 1129	non	non	non	non	non	oui	non
73099	000 A 1130	non	non	non	non	non	oui	non
73099	000 A 1131	non	non	non	non	non	oui	non
73099	000 A 1132	non	non	non	non	non	oui	non
73099	000 A 1133	non	non	non	non	non	oui	non
73099	000 A 1134	non	non	non	non	non	oui	non
73099	000 A 1135	non	non	non	non	non	oui	non
73099	000 A 1136	non	non	non	non	non	oui	oui
73099	000 A 1138	non	non	oui	non	non	oui	oui
73099	000 A 1226	non	non	oui	non	non	non	oui
38078	000 A 304	oui	non	oui	non	non	oui	oui
38078	000 A 305	non	non	oui	non	non	oui	oui
38078	000 A 306	non	non	non	non	non	oui	non
38078	000 A 307	non	non	non	non	non	oui	oui
38078	000 A 308	non	non	non	non	non	oui	non
38078	000 A 314	oui	non	oui	non	non	oui	oui
38078	000 A 344	non	non	non	non	oui	oui	non
38078	000 A 345	non	non	non	non	non	oui	non
38078	000 A 347	non	non	non	non	non	oui	non
38078	000 A 351	non	non	non	non	non	oui	non
38078	000 A 352	non	non	non	non	non	oui	non
38078	000 A 353	non	non	non	non	non	oui	non
38078	000 A 354	non	non	non	oui	non	oui	non
38078	000 A 374	non	non	non	non	non	oui	non
38078	000 A 375	non	non	non	non	non	oui	non
38078	000 A 376	non	non	non	non	non	oui	non
38078	000 A 377	non	non	non	non	non	oui	non
38078	000 A 378	non	non	non	non	non	oui	non



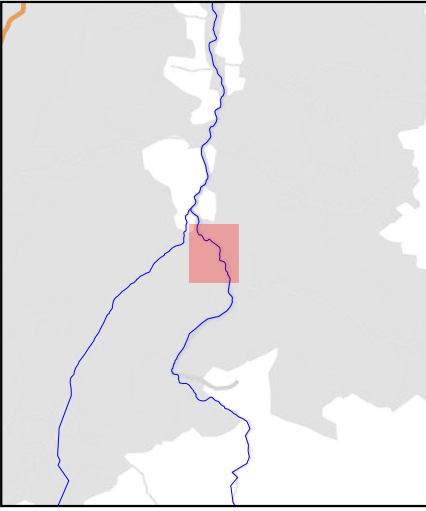
Les types de travaux susceptibles d'être réalisés sur les parcelles listées sont décrits dans la déclaration d'intérêt général. Par ailleurs, les parcelles sont susceptibles de recevoir le passage du personnel et des engins nécessaires aux opérations.

Rivière(s)



Breda

Commune(s)

38163 (LE HAUT-BREDA)



Commune	Parcelle	Gestion des arbres et des arbustes	Débroussaillage	Gestion des bois tombés	Enlèvement mécanique des renouées	Enlèvement mécanique des autres invasives	Enlèvement manuel des plantes invasives (tous les ans ou 2 ans)	Visite hors campagne de travaux
38163	000 AE 471	oui	non	oui	non	non	oui	oui
38163	000 C 200	non	non	non	non	non	oui	non
38163	000 C 209	oui	non	oui	non	non	oui	oui
38163	000 C 210	oui	non	oui	non	non	oui	oui
38163	000 C 211	oui	non	oui	non	non	oui	oui
38163	000 C 212	oui	non	oui	non	non	oui	oui
38163	000 C 213	oui	non	oui	non	non	oui	oui
38163	000 C 214	oui	non	oui	non	non	oui	oui
38163	000 C 215	oui	non	oui	non	non	oui	oui
38163	000 C 397	non	non	non	non	non	oui	non
38163	000 D 101	oui	non	oui	non	non	oui	oui
38163	000 D 112	non	non	non	non	non	oui	non
38163	000 D 113	non	non	non	non	non	oui	non
38163	000 D 553	oui	non	oui	non	non	oui	oui
38163	000 D 554	oui	non	oui	non	non	oui	oui

Légende :  parcelles riveraines concernées  communes

Sources : Aquabio - 2023, BD TOPAGE® - ©IGN - 2023
Direction Générale des Finances Publiques - Cadastre - 2023

1:2500

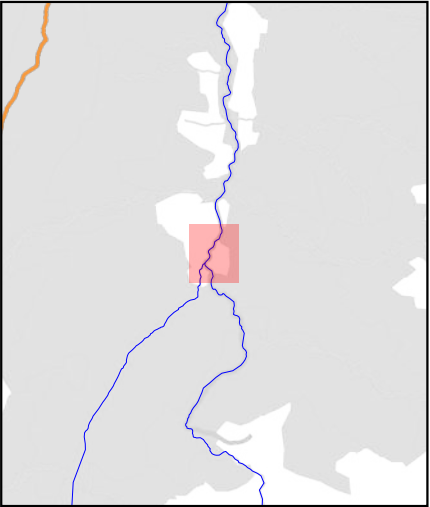
Les types de travaux susceptibles d'être réalisés sur les parcelles listées sont décrits dans la déclaration d'intérêt général. Par ailleurs, les parcelles sont susceptibles de recevoir le passage du personnel et des engins nécessaires aux opérations.

Rivière(s)

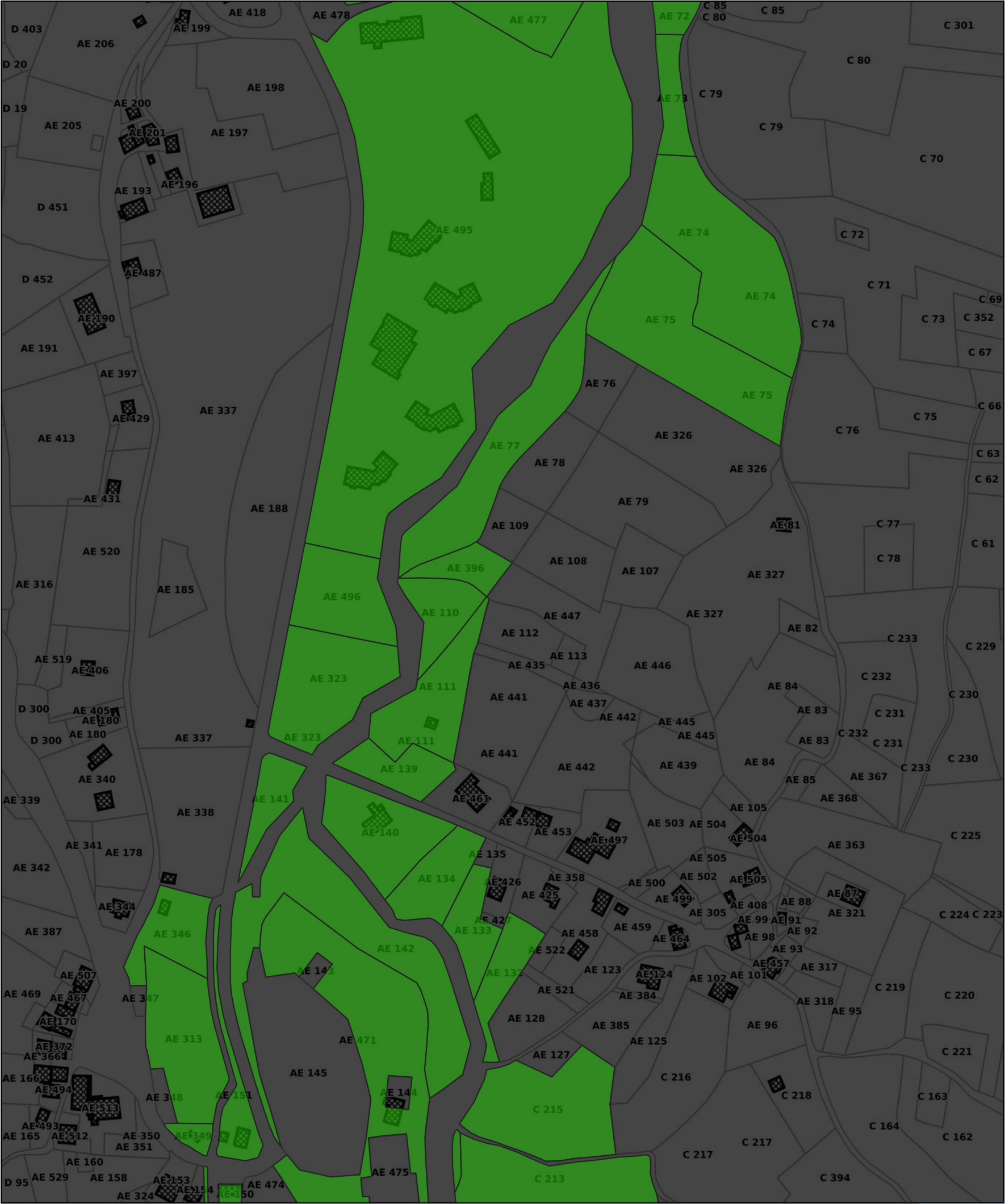
Breda
Pleynet

Commune(s)

38163 (LE HAUT-BREDA)



Commune	Parcelle	Gestion des arbres et des arbustes	Débroussaillage	Gestion des bois tombés	Enlèvement mécanique des renouées	Enlèvement mécanique des autres invasives	Enlèvement manuel des plantes invasives (tous les ans ou 2 ans)	Visite hors campagne de travaux
38163	000 AE 110	oui	non	oui	non	non	oui	non
38163	000 AE 111	oui	non	oui	non	non	oui	oui
38163	000 AE 132	oui	non	oui	non	non	oui	oui
38163	000 AE 133	oui	non	oui	non	non	oui	oui
38163	000 AE 134	oui	non	oui	non	non	oui	oui
38163	000 AE 139	oui	non	oui	non	non	oui	oui
38163	000 AE 140	oui	non	oui	non	non	oui	oui
38163	000 AE 141	oui	non	oui	non	non	oui	oui
38163	000 AE 142	oui	non	oui	non	non	oui	oui
38163	000 AE 150	oui	non	oui	non	non	oui	oui
38163	000 AE 151	oui	non	oui	non	non	oui	oui
38163	000 AE 156	oui	non	oui	non	non	oui	oui
38163	000 AE 313	oui	non	oui	non	non	oui	oui
38163	000 AE 323	oui	non	oui	oui	non	oui	oui
38163	000 AE 346	oui	non	oui	non	non	oui	oui
38163	000 AE 349	oui	non	oui	non	non	oui	oui
38163	000 AE 396	oui	non	oui	non	non	oui	non
38163	000 AE 471	oui	non	oui	non	non	oui	oui
38163	000 AE 477	oui	non	oui	non	non	oui	oui
38163	000 AE 480	non	non	non	non	non	oui	non
38163	000 AE 495	oui	non	oui	non	non	oui	oui
38163	000 AE 496	oui	non	oui	non	oui	oui	non
38163	000 AE 72	oui	non	oui	non	non	oui	oui
38163	000 AE 73	oui	non	oui	non	non	oui	oui
38163	000 AE 74	oui	non	oui	non	non	oui	oui
38163	000 AE 75	oui	non	oui	non	non	oui	oui
38163	000 AE 77	oui	non	oui	non	non	oui	oui
38163	000 C 213	oui	non	oui	non	non	oui	oui
38163	000 C 214	oui	non	oui	non	non	oui	oui
38163	000 C 215	oui	non	oui	non	non	oui	oui

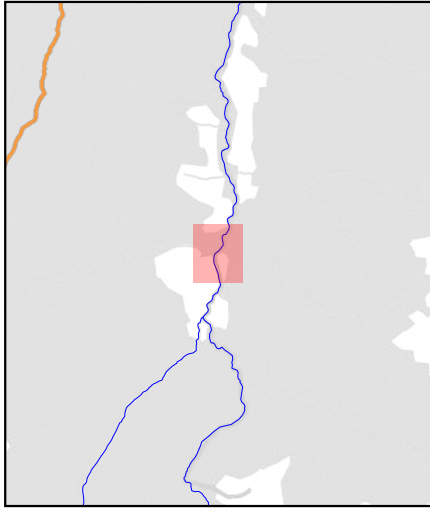


Légende : parcelles riveraines concernées communes

Les types de travaux susceptibles d'être réalisés sur les parcelles listées sont décrits dans la déclaration d'intérêt général. Par ailleurs, les parcelles sont susceptibles de recevoir le passage du personnel et des engins nécessaires aux opérations.

Rivière(s)

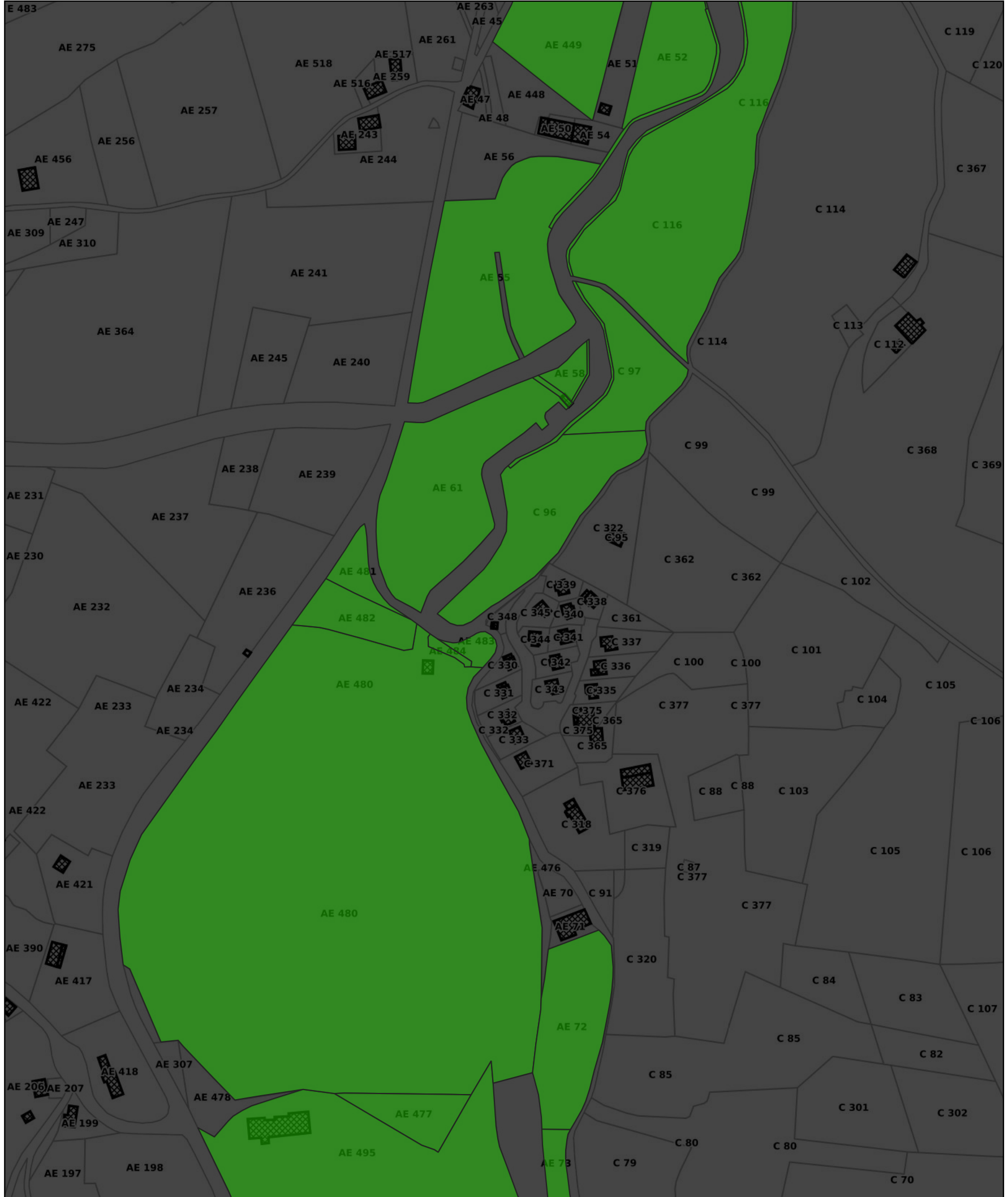
Breda



Commune(s)

38163 (LE HAUT-BREDA)

Commune	Parcelle	Gestion des arbres et des arbustes	Débroussaillage	Gestion des bois tombés	Enlèvement mécanique des renouées	Enlèvement mécanique des autres invasives	Enlèvement manuel des plantes invasives (tous les ans ou 2 ans)	Visite hors campagne de travaux
38163	000 AE 42	non	non	non	non	oui	oui	non
38163	000 AE 449	non	non	non	non	oui	oui	non
38163	000 AE 477	oui	non	oui	non	non	oui	oui
38163	000 AE 480	non	non	non	non	non	oui	non
38163	000 AE 481	non	non	oui	non	non	oui	non
38163	000 AE 482	non	non	non	non	non	oui	non
38163	000 AE 483	non	non	oui	non	non	oui	non
38163	000 AE 484	non	non	non	non	non	oui	non
38163	000 AE 495	oui	non	oui	non	non	oui	oui
38163	000 AE 52	non	non	oui	non	non	oui	non
38163	000 AE 53	oui	non	oui	non	non	oui	non
38163	000 AE 55	oui	non	oui	non	non	oui	non
38163	000 AE 58	oui	non	oui	non	oui	oui	non
38163	000 AE 59	oui	non	oui	non	oui	oui	non
38163	000 AE 60	oui	non	oui	non	non	oui	non
38163	000 AE 61	oui	non	oui	non	non	oui	non
38163	000 AE 72	oui	non	oui	non	non	oui	oui
38163	000 AE 73	oui	non	oui	non	non	oui	oui
38163	000 C 115	oui	non	oui	non	non	oui	non
38163	000 C 116	oui	non	oui	non	oui	oui	non
38163	000 C 96	oui	non	oui	non	non	oui	non
38163	000 C 97	oui	non	oui	non	non	oui	non
38163	000 C 98	oui	non	oui	non	non	oui	non



Légende : parcelles riveraines concernées communes

Sources : Aquabio - 2023, BD TOPAGE® - ©IGN - 2023
Direction Générale des Finances Publiques - Cadastre - 2023

1:2500

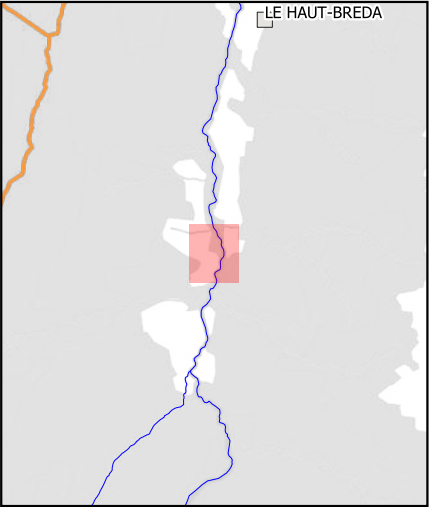
Rivière(s)

Breda

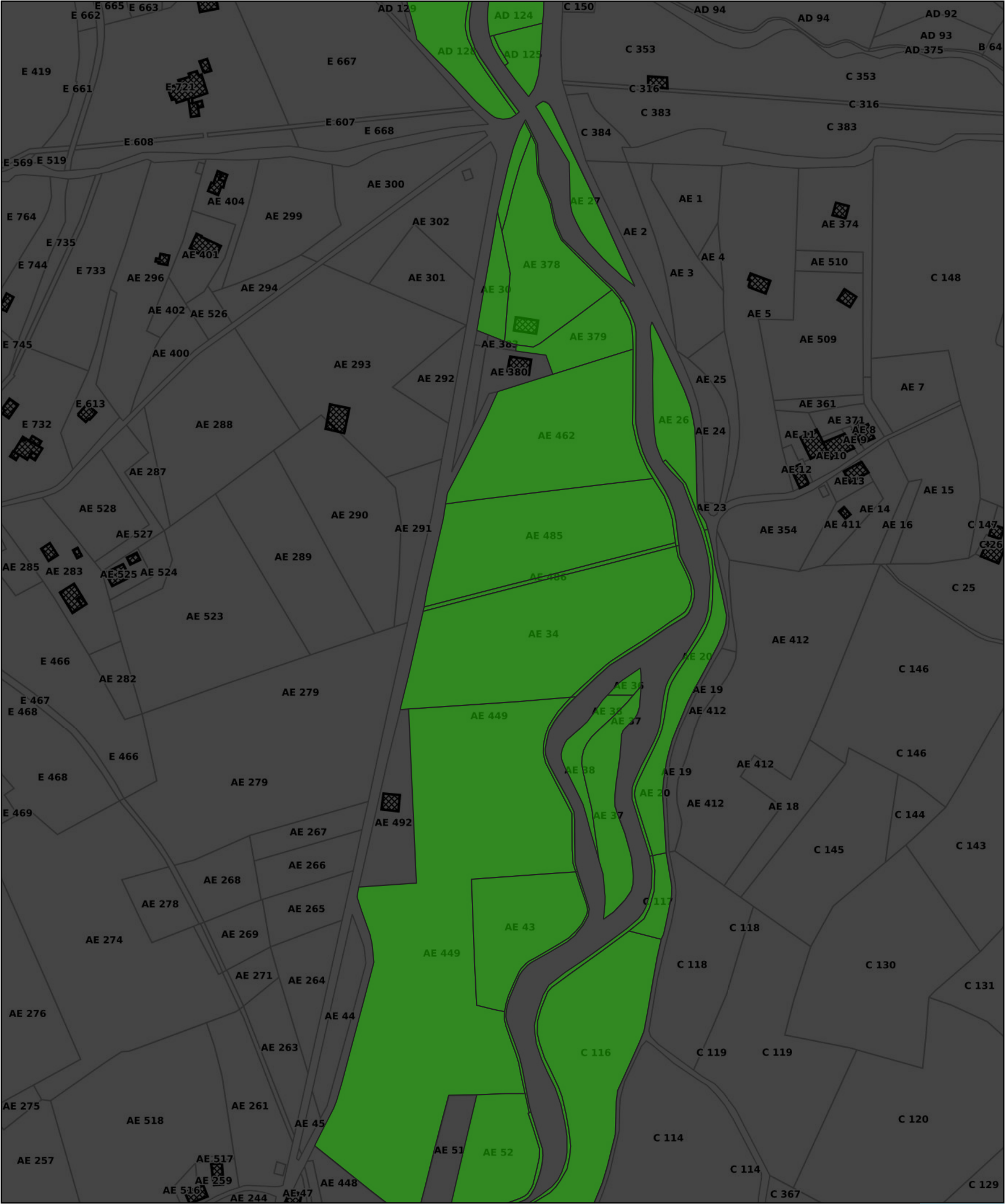
Commune(s)

38163 (LE HAUT-BREDA)

Les types de travaux susceptibles d'être réalisés sur les parcelles listées sont décrits dans la déclaration d'intérêt général. Par ailleurs, les parcelles sont susceptibles de recevoir le passage du personnel et des engins nécessaires aux opérations.



Commune	Parcelle	Gestion des arbres et des arbustes		Débroussaillage	Gestion des bois tombés	Enlèvement mécanique des renouées	Enlèvement mécanique des autres invasives	Enlèvement manuel des plantes invasives (tous les ans ou 2 ans)	Visite hors campagne de travaux
38163	000 AD 124	oui	non	oui	oui	non	non	oui	oui
38163	000 AD 125	oui	non	oui	non	non	non	oui	oui
38163	000 AD 126	oui	non	oui	non	non	non	oui	oui
38163	000 AD 127	oui	non	oui	non	non	non	oui	oui
38163	000 AD 128	oui	non	oui	non	non	non	oui	oui
38163	000 AE 20	oui	non	oui	non	non	non	oui	non
38163	000 AE 21	oui	non	oui	non	non	non	oui	non
38163	000 AE 26	oui	non	oui	non	non	non	oui	non
38163	000 AE 27	oui	non	oui	non	non	non	oui	non
38163	000 AE 28	oui	non	oui	non	non	non	oui	non
38163	000 AE 30	oui	non	oui	non	non	non	oui	non
38163	000 AE 32	oui	non	oui	non	non	non	oui	non
38163	000 AE 34	oui	non	oui	non	non	non	oui	non
38163	000 AE 35	oui	non	oui	non	non	non	oui	non
38163	000 AE 36	non	non	non	non	non	non	oui	non
38163	000 AE 37	non	non	non	non	non	non	oui	non
38163	000 AE 377	oui	non	oui	non	non	non	oui	non
38163	000 AE 378	oui	non	oui	non	non	non	oui	non
38163	000 AE 379	oui	non	oui	non	non	non	oui	non
38163	000 AE 38	non	non	non	non	non	non	oui	non
38163	000 AE 39	non	non	non	non	non	non	oui	non
38163	000 AE 42	non	non	non	non	non	oui	oui	non
38163	000 AE 43	non	non	non	non	non	oui	oui	non
38163	000 AE 449	non	non	non	non	oui	non	oui	non
38163	000 AE 462	oui	non	oui	non	non	non	oui	non
38163	000 AE 485	oui	non	oui	non	non	non	oui	non
38163	000 AE 486	oui	non	oui	non	non	non	oui	non
38163	000 AE 52	non	non	oui	non	non	non	oui	non
38163	000 AE 53	oui	non	oui	non	non	non	oui	non
38163	000 C 115	oui	non	oui	non	non	non	oui	non
38163	000 C 116	oui	non	oui	non	oui	non	oui	non
38163	000 C 117	non	non	non	non	non	non	oui	non

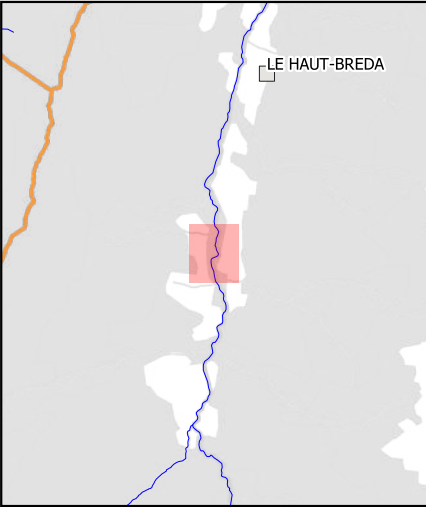


Légende : parcelles riveraines concernées communes

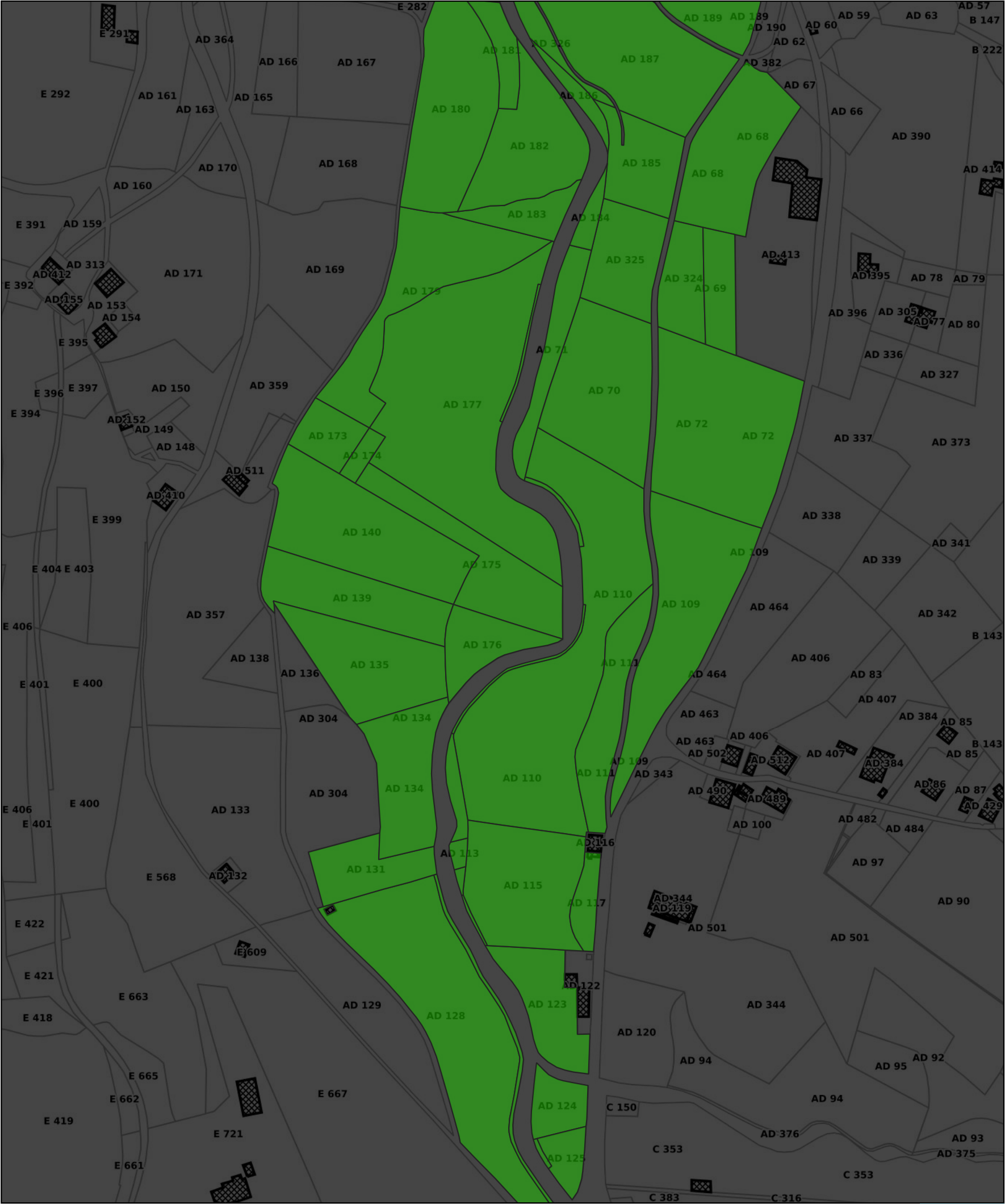
Rivière(s)
Breda

Commune(s)
38163 (LE HAUT-BREDA)

Les types de travaux susceptibles d'être réalisés sur les parcelles listées sont décrits dans la déclaration d'intérêt général. Par ailleurs, les parcelles sont susceptibles de recevoir le passage du personnel et des engins nécessaires aux opérations.



Commune	Parcelle	Gestion des arbres et des arbustes		Débroussaillage	Gestion des bois tombés	Enlèvement mécanique des renouées	Enlèvement mécanique des autres invasives	Enlèvement manuel des plantes invasives (tous les ans ou 2 ans)	Visite hors campagne de travaux
38163	000 AD 109	oui	non	non	non	non	non	oui	non
38163	000 AD 110	oui	non	oui	non	non	oui	oui	oui
38163	000 AD 111	oui	non	non	non	non	non	oui	non
38163	000 AD 112	oui	non	oui	non	non	non	oui	oui
38163	000 AD 113	oui	non	oui	non	non	non	oui	oui
38163	000 AD 114	oui	non	oui	non	non	non	oui	oui
38163	000 AD 115	oui	non	oui	non	non	non	oui	oui
38163	000 AD 117	oui	non	non	non	non	non	oui	non
38163	000 AD 123	oui	non	oui	non	non	non	oui	oui
38163	000 AD 124	oui	non	oui	oui	non	non	oui	oui
38163	000 AD 125	oui	non	oui	oui	non	non	oui	oui
38163	000 AD 126	oui	non	oui	oui	non	non	oui	oui
38163	000 AD 127	oui	non	oui	oui	non	non	oui	oui
38163	000 AD 128	oui	non	oui	oui	non	non	oui	oui
38163	000 AD 131	oui	non	oui	non	non	non	oui	oui
38163	000 AD 134	oui	non	oui	non	non	non	oui	oui
38163	000 AD 135	oui	non	oui	non	non	non	oui	oui
38163	000 AD 139	non	non	non	non	non	non	oui	non
38163	000 AD 140	non	non	non	non	non	non	oui	non
38163	000 AD 173	non	non	non	non	non	non	oui	non
38163	000 AD 174	non	non	non	non	non	non	oui	non
38163	000 AD 175	non	non	non	non	non	non	oui	non
38163	000 AD 176	non	non	non	non	non	non	oui	non
38163	000 AD 177	non	non	non	non	non	non	oui	non
38163	000 AD 178	non	non	non	non	non	non	oui	non
38163	000 AD 179	non	non	non	non	non	non	oui	non
38163	000 AD 180	non	non	non	non	non	non	oui	non
38163	000 AD 181	non	non	non	non	non	non	oui	non
38163	000 AD 182	non	non	non	non	non	non	oui	non
38163	000 AD 183	non	non	non	non	non	non	oui	non
38163	000 AD 184	non	non	non	non	non	non	oui	non
38163	000 AD 185	non	non	non	non	non	non	oui	non
38163	000 AD 186	non	non	non	non	non	non	oui	non
38163	000 AD 187	non	non	non	non	non	non	oui	non
38163	000 AD 188	non	non	non	non	non	non	oui	non
38163	000 AD 189	non	non	non	non	non	non	oui	non
38163	000 AD 324	non	non	non	non	non	non	oui	non
38163	000 AD 325	non	non	non	non	non	non	oui	non
38163	000 AD 326	non	non	non	non	non	non	oui	non
38163	000 AD 377	non	non	non	non	non	non	oui	non
38163	000 AD 378	oui	non	oui	non	non	non	oui	oui
38163	000 AD 379	oui	non	oui	oui	non	non	oui	oui
38163	000 AD 68	non	non	non	non	non	non	oui	non
38163	000 AD 69	non	non	non	non	non	non	oui	non
38163	000 AD 70	non	non	non	non	non	non	oui	non
38163	000 AD 71	non	non	non	non	non	non	oui	non
38163	000 AD 72	non	non	non	non	non	non	oui	non
38163	000 E 278	non	non	non	non	non	non	oui	non



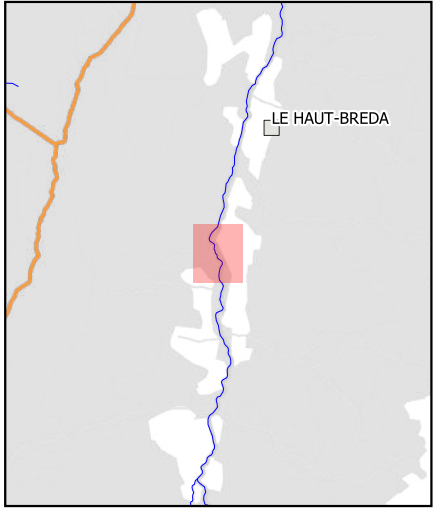
Les types de travaux susceptibles d'être réalisés sur les parcelles listées sont décrits dans la déclaration d'intérêt général. Par ailleurs, les parcelles sont susceptibles de recevoir le passage du personnel et des engins nécessaires aux opérations.

Rivière(s)

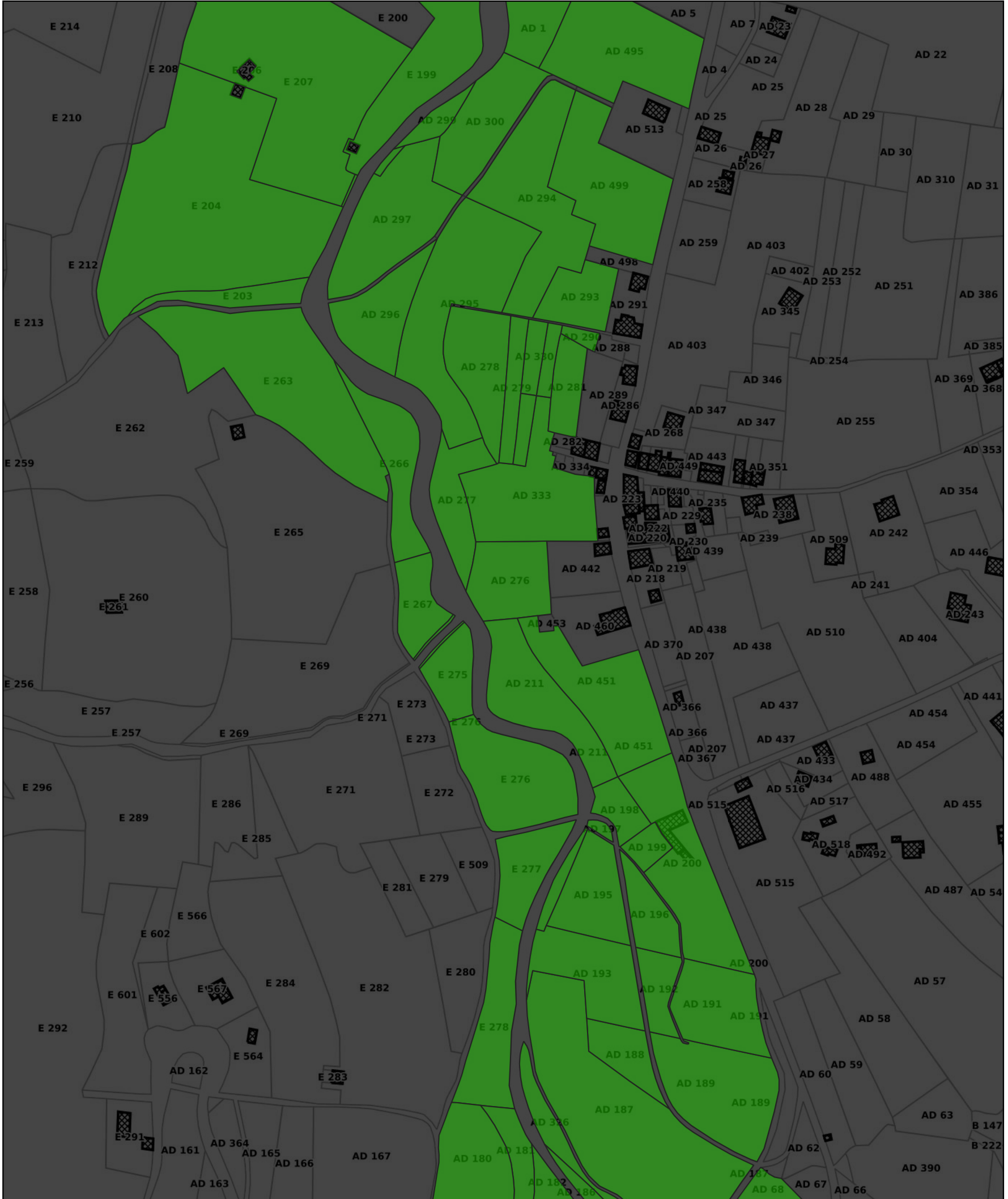
Breda



Commune(s)

38163 (LE HAUT-BREDA)



Commune	Parcelle	Gestion des arbres et des arbustes	Débroussaillage	Gestion des bois tombés	Enlèvement mécanique des renouées	Enlèvement mécanique des autres invasives	Enlèvement manuel des plantes invasives (tous les ans ou 2 ans)	Visite hors campagne de travaux
38163	000 AD 1	non	non	non	non	non	oui	non
38163	000 AD 180	non	non	non	non	non	oui	non
38163	000 AD 181	non	non	non	non	non	oui	non
38163	000 AD 182	non	non	non	non	non	oui	non
38163	000 AD 186	non	non	non	non	non	oui	non
38163	000 AD 187	non	non	non	non	non	oui	non
38163	000 AD 188	non	non	non	non	non	oui	non
38163	000 AD 189	non	non	non	non	non	oui	non
38163	000 AD 191	non	non	non	non	non	oui	non
38163	000 AD 192	non	non	non	non	non	oui	non
38163	000 AD 193	non	non	non	non	non	oui	non
38163	000 AD 194	non	non	non	non	non	oui	non
38163	000 AD 195	non	non	non	non	non	oui	non
38163	000 AD 196	non	non	non	non	non	oui	non
38163	000 AD 197	non	non	non	non	non	oui	non
38163	000 AD 198	non	non	non	non	non	oui	non
38163	000 AD 199	non	non	non	non	non	oui	non
38163	000 AD 200	non	non	non	non	non	oui	non
38163	000 AD 211	non	non	non	non	non	oui	non
38163	000 AD 276	non	non	non	non	non	oui	non
38163	000 AD 277	non	non	non	non	non	oui	non
38163	000 AD 278	non	non	non	non	non	oui	non
38163	000 AD 279	non	non	non	non	non	oui	non
38163	000 AD 281	non	non	non	non	non	oui	non
38163	000 AD 290	non	non	non	non	non	oui	non
38163	000 AD 293	non	non	non	non	non	oui	non
38163	000 AD 294	non	non	non	non	non	oui	non
38163	000 AD 295	non	non	non	non	non	oui	non
38163	000 AD 296	non	non	non	non	non	oui	non
38163	000 AD 297	non	non	non	non	non	oui	non
38163	000 AD 298	non	non	non	non	non	oui	non
38163	000 AD 299	non	non	non	non	non	oui	non
38163	000 AD 300	non	non	non	non	non	oui	non
38163	000 AD 326	non	non	non	non	non	oui	non
38163	000 AD 330	non	non	non	non	non	oui	non
38163	000 AD 331	non	non	non	non	non	oui	non
38163	000 AD 332	non	non	non	non	non	oui	non
38163	000 AD 333	non	non	non	non	non	oui	non
38163	000 AD 451	non	non	non	non	non	oui	non
38163	000 AD 495	non	non	non	non	non	oui	non
38163	000 AD 499	non	non	non	non	non	oui	non
38163	000 AD 68	non	non	non	non	non	oui	non
38163	000 E 199	non	non	non	non	non	oui	non
38163	000 E 202	non	non	non	non	non	oui	non
38163	000 E 203	non	non	non	non	non	oui	non
38163	000 E 204	non	non	non	non	non	oui	non
38163	000 E 207	non	non	non	non	non	oui	non
38163	000 E 263	non	non	non	non	non	oui	non
38163	000 E 266	non	non	non	non	non	oui	non
38163	000 E 267	non	non	non	non	non	oui	non
38163	000 E 268	non	non	non	non	non	oui	non
38163	000 E 274	non	non	non	non	non	oui	non
38163	000 E 275	non	non	non	non	non	oui	non
38163	000 E 276	non	non	non	non	non	oui	non
38163	000 E 277	non	non	non	non	non	oui	non
38163	000 E 278	non	non	non	non	non	oui	non



Légende :  parcelles riveraines concernées  communes

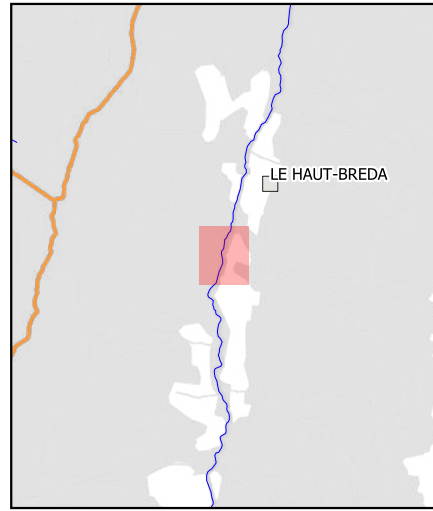
Sources : Aquabio - 2023, BD TOPAGE® - ©IGN - 2023
Direction Générale des Finances Publiques - Cadastre - 2023

1:2500

Les types de travaux susceptibles d'être réalisés sur les parcelles listées sont décrits dans la déclaration d'intérêt général. Par ailleurs, les parcelles sont susceptibles de recevoir le passage du personnel et des engins nécessaires aux opérations.

Rivière(s)

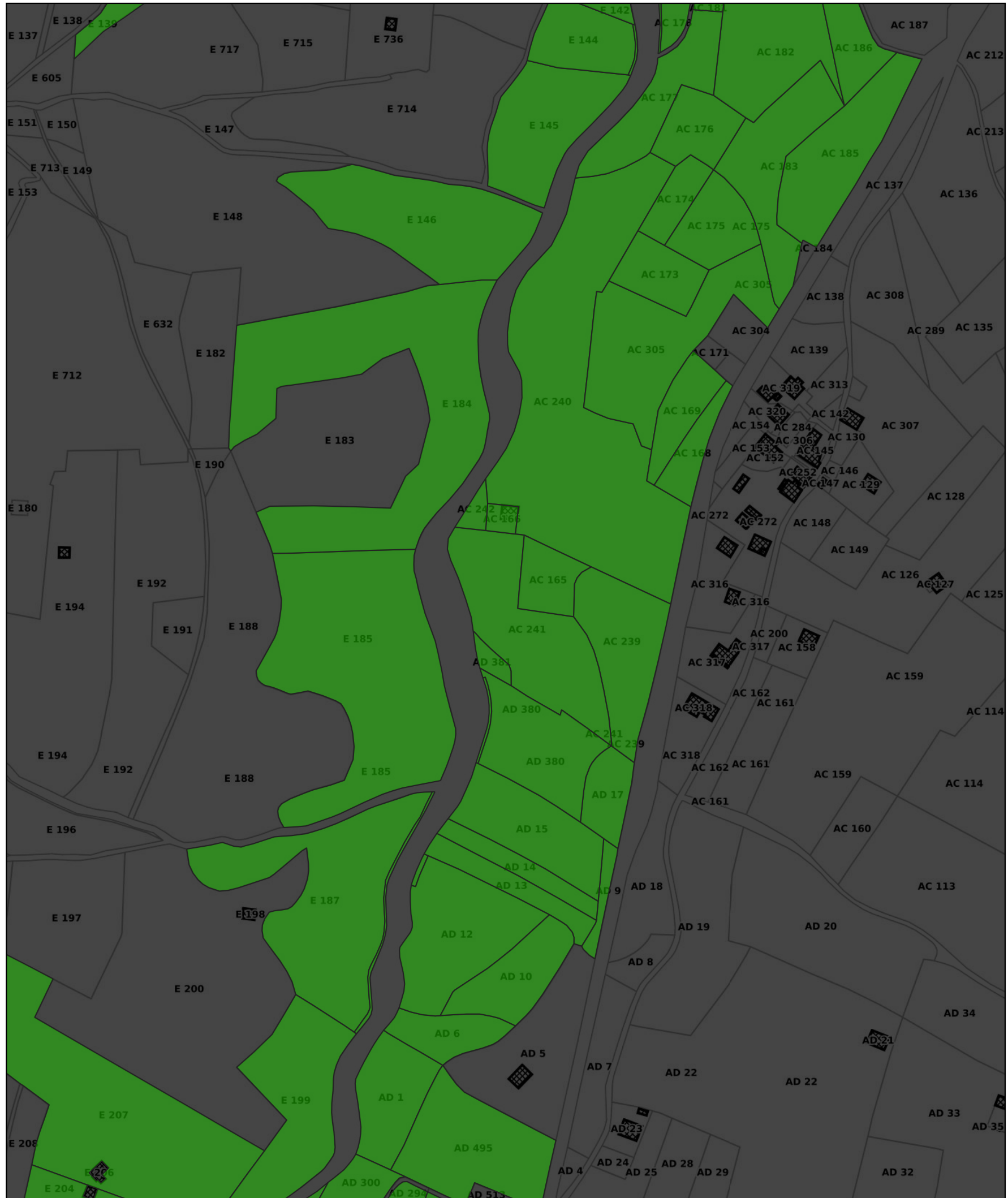
Breda



Commune(s)

38163 (LE HAUT-BREDA)

Commune	Parcelle	Gestion des arbres et des arbustes	Débroussaillage	Gestion des bois tombés	Enlèvement mécanique des renouées	Enlèvement mécanique des autres invasives	Enlèvement manuel des plantes invasives (tous les ans ou 2 ans)	Visite hors campagne de travaux
38163	000 AC 165	non	non	non	non	non	oui	non
38163	000 AC 166	non	non	non	non	non	oui	non
38163	000 AC 168	non	non	non	non	non	oui	non
38163	000 AC 169	non	non	non	non	non	oui	non
38163	000 AC 173	non	non	non	non	non	oui	non
38163	000 AC 174	non	non	non	non	non	oui	non
38163	000 AC 175	non	non	non	non	non	oui	non
38163	000 AC 176	oui	non	non	non	non	oui	non
38163	000 AC 177	oui	non	non	non	non	oui	non
38163	000 AC 178	oui	non	oui	non	non	oui	non
38163	000 AC 181	oui	non	oui	non	non	oui	non
38163	000 AC 182	non	non	oui	non	non	oui	non
38163	000 AC 183	non	non	non	non	non	oui	non
38163	000 AC 185	non	non	non	non	non	oui	non
38163	000 AC 186	non	non	non	non	non	oui	non
38163	000 AC 206	oui	non	oui	non	non	oui	non
38163	000 AC 239	non	non	non	non	non	oui	non
38163	000 AC 240	non	non	non	non	non	oui	non
38163	000 AC 241	non	non	non	non	non	oui	non
38163	000 AC 242	non	non	non	non	non	oui	non
38163	000 AC 305	non	non	non	non	non	oui	non
38163	000 AD 1	non	non	non	non	non	oui	non
38163	000 AD 10	non	non	non	non	non	oui	non
38163	000 AD 11	non	non	non	non	non	oui	non
38163	000 AD 12	non	non	non	non	non	oui	non
38163	000 AD 13	non	non	non	non	non	oui	non
38163	000 AD 14	non	non	non	non	non	oui	non
38163	000 AD 15	non	non	non	non	non	oui	non
38163	000 AD 17	non	non	non	non	non	oui	non
38163	000 AD 294	non	non	non	non	non	oui	non
38163	000 AD 299	non	non	non	non	non	oui	non
38163	000 AD 300	non	non	non	non	non	oui	non
38163	000 AD 374	non	non	non	non	non	oui	non
38163	000 AD 380	non	non	non	non	non	oui	non
38163	000 AD 381	non	non	non	non	non	oui	non
38163	000 AD 495	non	non	non	non	non	oui	non
38163	000 AD 499	non	non	non	non	non	oui	non
38163	000 AD 6	non	non	non	non	non	oui	non
38163	000 AD 9	non	non	non	non	non	oui	non
38163	000 E 139	non	non	non	non	oui	oui	non
38163	000 E 142	oui	non	non	non	non	oui	non
38163	000 E 143	oui	non	non	non	non	oui	non
38163	000 E 144	oui	non	non	non	non	oui	non
38163	000 E 145	oui	non	non	non	non	oui	non
38163	000 E 146	non	non	non	non	non	oui	non
38163	000 E 184	non	non	non	non	oui	oui	non
38163	000 E 185	non	non	non	non	non	oui	non
38163	000 E 186	non	non	non	non	non	oui	non
38163	000 E 187	non	non	non	non	non	oui	non
38163	000 E 199	non	non	non	non	non	oui	non
38163	000 E 204	non	non	non	non	non	oui	non
38163	000 E 207	non	non	non	non	non	oui	non



Légende : parcelles riveraines concernées communes

Sources : Aquabio - 2023, BD TOPAGE® - ©IGN - 2023
Direction Générale des Finances Publiques - Cadastre - 2023

1:2500

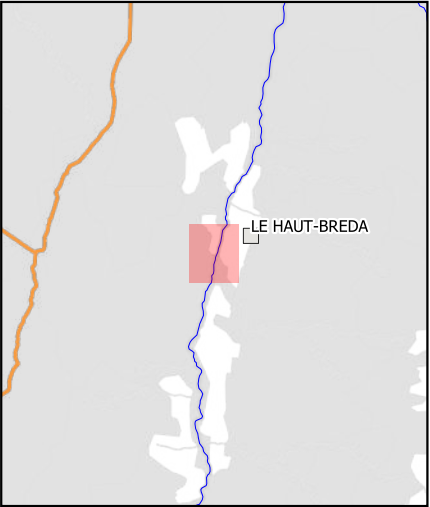
Les types de travaux susceptibles d'être réalisés sur les parcelles listées sont décrits dans la déclaration d'intérêt général. Par ailleurs, les parcelles sont susceptibles de recevoir le passage du personnel et des engins nécessaires aux opérations.

Rivière(s)

Breda



Commune(s)

38163 (LE HAUT-BREDA)



Commune	Parcelle	Gestion des arbres et des arbustes	Débroussaillage	Gestion des bois tombés	Enlèvement mécanique des renouées	Enlèvement mécanique des autres invasives	Enlèvement manuel des plantes invasives (tous les ans ou 2 ans)	Visite hors campagne de travaux
38163	000 AB 188	oui	non	oui	non	non	oui	non
38163	000 AB 189	oui	non	oui	non	non	oui	non
38163	000 AB 190	oui	non	oui	non	non	oui	non
38163	000 AB 191	oui	non	oui	non	non	oui	non
38163	000 AB 202	oui	non	oui	non	non	oui	non
38163	000 AB 203	oui	non	oui	non	non	oui	non
38163	000 AB 208	oui	non	oui	non	non	oui	non
38163	000 AC 1	oui	non	oui	non	non	oui	non
38163	000 AC 176	oui	non	non	non	non	oui	non
38163	000 AC 177	oui	non	non	non	non	oui	non
38163	000 AC 178	oui	non	oui	non	non	oui	non
38163	000 AC 179	oui	non	oui	non	non	oui	non
38163	000 AC 180	oui	non	oui	non	non	oui	non
38163	000 AC 181	oui	non	oui	non	non	oui	non
38163	000 AC 182	non	non	oui	non	non	oui	non
38163	000 AC 183	non	non	non	non	non	oui	non
38163	000 AC 185	non	non	non	non	non	oui	non
38163	000 AC 186	non	non	non	non	non	oui	non
38163	000 AC 194	oui	non	oui	non	non	oui	non
38163	000 AC 196	oui	non	oui	non	non	oui	non
38163	000 AC 197	oui	non	oui	non	non	oui	non
38163	000 AC 198	oui	non	oui	non	non	oui	non
38163	000 AC 206	oui	non	oui	non	non	oui	non
38163	000 AC 3	oui	non	oui	non	non	oui	non
38163	000 E 139	non	non	non	non	oui	oui	non
38163	000 E 142	oui	non	non	non	non	oui	non
38163	000 E 143	oui	non	non	non	non	oui	non
38163	000 E 144	oui	non	non	non	non	oui	non
38163	000 E 145	oui	non	non	non	non	oui	non
38163	000 F 495	oui	non	oui	non	non	oui	non
38163	000 F 498	oui	non	oui	non	non	oui	non
38163	000 F 499	oui	non	oui	non	non	oui	non
38163	000 F 500	oui	non	oui	non	oui	oui	non
38163	000 F 518	oui	non	oui	non	non	oui	non
38163	000 F 524	oui	non	oui	non	non	oui	non
38163	000 F 525	oui	non	oui	non	non	oui	non
38163	000 F 526	oui	non	oui	non	non	oui	non
38163	000 F 527	oui	non	oui	non	non	oui	non
38163	000 F 789	oui	non	oui	non	non	oui	non
38163	000 F 791	oui	non	oui	non	non	oui	non
38163	000 F 792	oui	non	oui	oui	non	oui	non



Légende :  parcelles riveraines concernées  communes

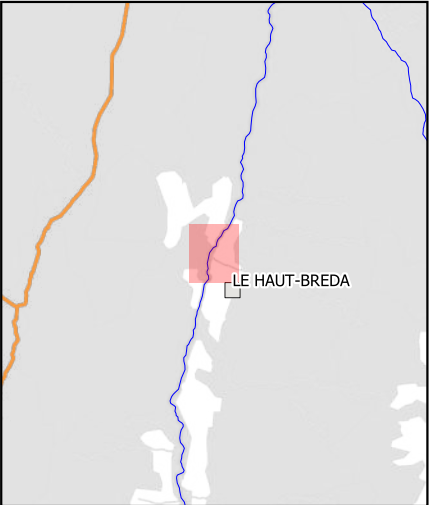
Sources : Aquabio - 2023, BD TOPAGE® - ©IGN - 2023
Direction Générale des Finances Publiques - Cadastre - 2023

1:2500

Les types de travaux susceptibles d'être réalisés sur les parcelles listées sont décrits dans la déclaration d'intérêt général. Par ailleurs, les parcelles sont susceptibles de recevoir le passage du personnel et des engins nécessaires aux opérations.

Rivière(s)

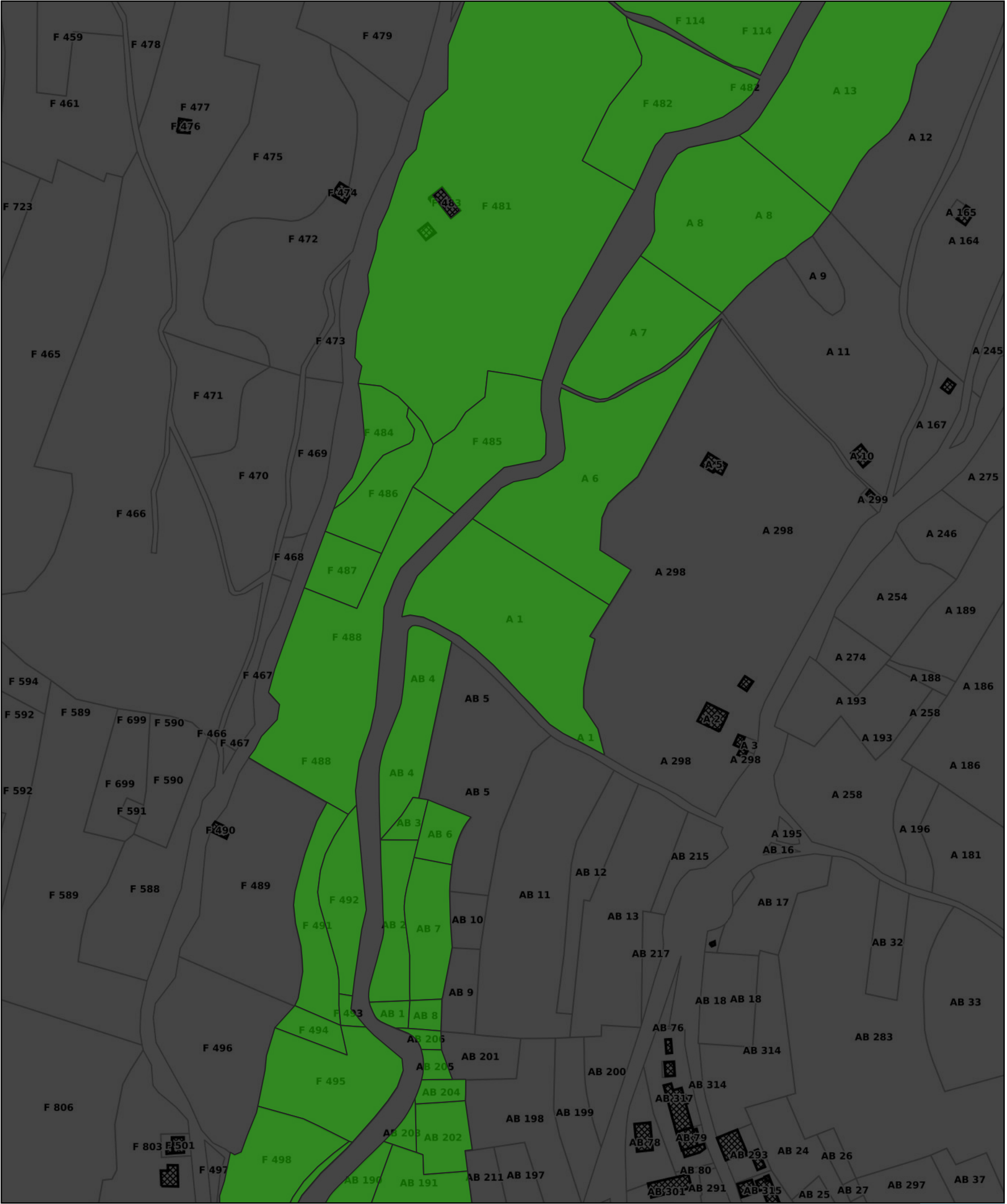
Breda



Commune(s)

38163 (LE HAUT-BREDA)

Commune	Parcelle	Gestion des arbres et des arbustes	Débroussaillage	Gestion des bois tombés	Enlèvement mécanique des renouées	Enlèvement mécanique des autres invasives	Enlèvement manuel des plantes invasives (tous les ans ou 2 ans)	Visite hors campagne de travaux
38163	000 A 1	non	non	non	non	non	oui	non
38163	000 A 13	non	non	non	non	non	oui	non
38163	000 A 6	non	non	non	non	non	oui	non
38163	000 A 7	non	non	non	non	non	oui	non
38163	000 A 8	non	non	non	non	non	oui	non
38163	000 AB 1	oui	non	oui	non	non	oui	non
38163	000 AB 190	oui	non	oui	non	non	oui	non
38163	000 AB 191	oui	non	oui	non	non	oui	non
38163	000 AB 2	non	non	oui	non	non	oui	non
38163	000 AB 202	oui	non	oui	non	non	oui	non
38163	000 AB 203	oui	non	oui	non	non	oui	non
38163	000 AB 204	oui	non	oui	non	non	oui	non
38163	000 AB 205	oui	non	oui	non	non	oui	non
38163	000 AB 206	oui	non	oui	non	non	oui	non
38163	000 AB 3	non	non	non	non	non	oui	non
38163	000 AB 4	non	non	non	non	non	oui	non
38163	000 AB 6	non	non	non	non	non	oui	non
38163	000 AB 7	non	non	oui	non	non	oui	non
38163	000 AB 8	oui	non	oui	non	non	oui	non
38163	000 F 114	non	non	non	non	non	oui	non
38163	000 F 481	non	non	non	non	non	oui	non
38163	000 F 482	non	non	non	non	non	oui	non
38163	000 F 484	non	non	non	non	non	oui	non
38163	000 F 485	non	non	non	non	non	oui	non
38163	000 F 486	non	non	non	non	non	oui	non
38163	000 F 487	non	non	non	non	non	oui	non
38163	000 F 488	non	non	non	non	non	oui	non
38163	000 F 491	oui	non	oui	non	non	oui	non
38163	000 F 492	non	non	non	non	non	oui	non
38163	000 F 493	oui	non	oui	non	non	oui	non
38163	000 F 494	oui	non	oui	non	non	oui	non
38163	000 F 495	oui	non	oui	non	non	oui	non
38163	000 F 498	oui	non	oui	non	non	oui	non
38163	000 F 499	oui	non	oui	non	non	oui	non



Légende : parcelles riveraines concernées communes

Sources : Aquabio - 2023, BD TOPAGE® - ©IGN - 2023
Direction Générale des Finances Publiques - Cadastre - 2023

1:2500

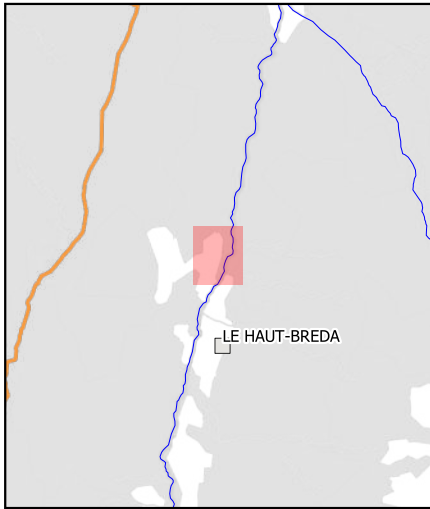
Les types de travaux susceptibles d'être réalisés sur les parcelles listées sont décrits dans la déclaration d'intérêt général. Par ailleurs, les parcelles sont susceptibles de recevoir le passage du personnel et des engins nécessaires aux opérations.

Rivière(s)

Breda

Commune(s)

38163 (LE HAUT-BREDA)



Commune	Parcelle	Gestion des arbres et des arbustes	Débroussaillage	Gestion des bois tombés	Enlèvement mécanique des renouées	Enlèvement mécanique des autres invasives	Enlèvement manuel des plantes invasives (tous les ans ou 2 ans)	Visite hors campagne de travaux
38163	000 A 13	non	non	non	non	non	oui	non
38163	000 F 114	non	non	non	non	non	oui	non
38163	000 F 481	non	non	non	non	non	oui	non
38163	000 F 482	non	non	non	non	non	oui	non

Légende : parcelles riveraines concernées communes

Sources : Aquabio - 2023, BD TOPAGE® - ©IGN - 2023
Direction Générale des Finances Publiques - Cadastre - 2023

1:2500

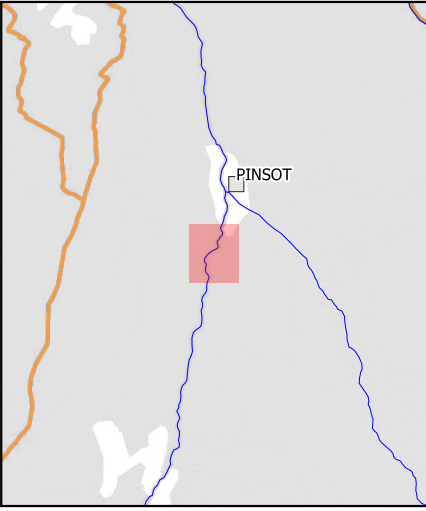
Les types de travaux susceptibles d'être réalisés sur les parcelles listées sont décrits dans la déclaration d'intérêt général. Par ailleurs, les parcelles sont susceptibles de recevoir le passage du personnel et des engins nécessaires aux opérations.

Rivière(s)

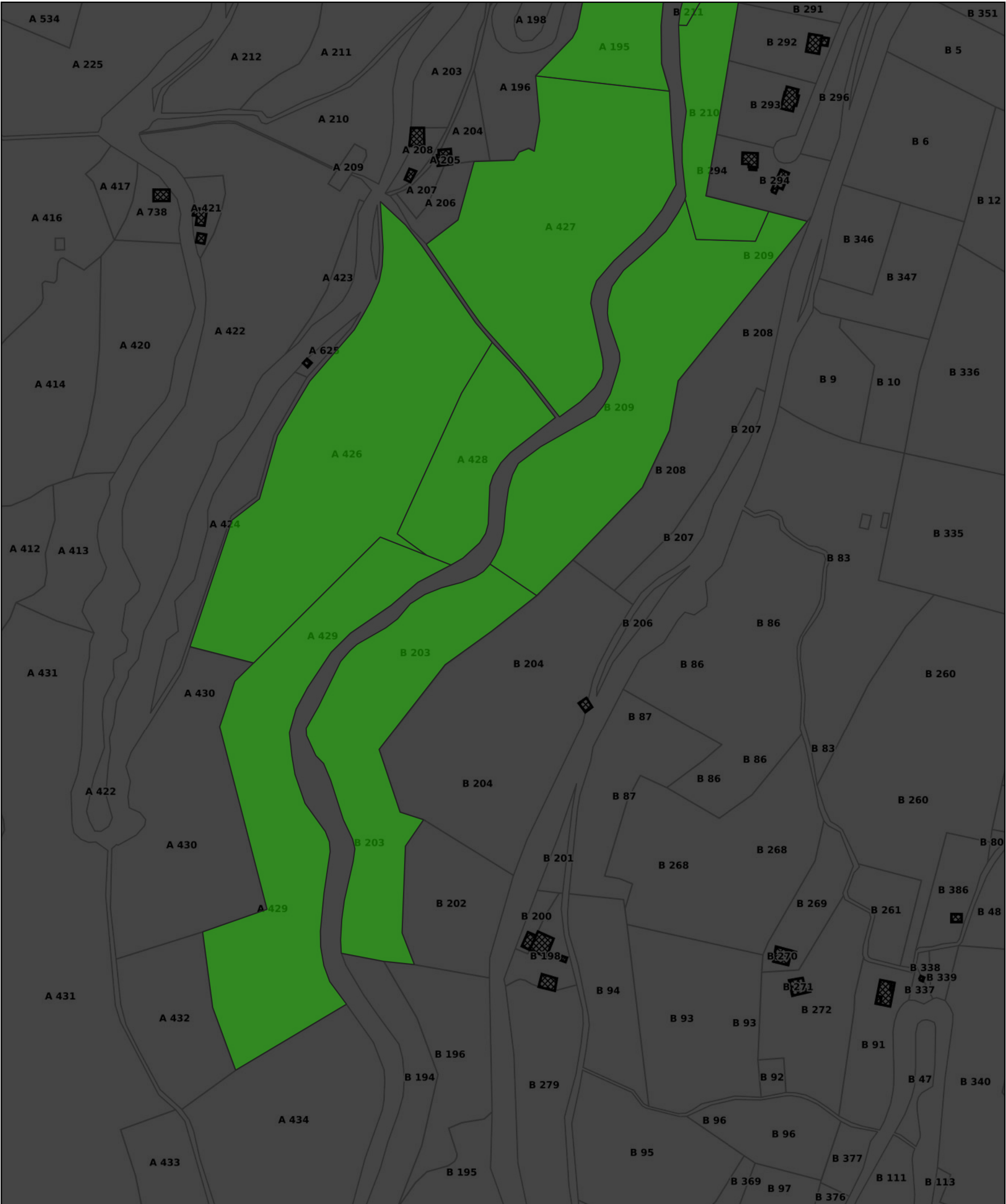
Breda



Commune(s)

38163 (LE HAUT-BREDA)



Commune	Parcelle	Gestion des arbres et des arbustes	Débroussaillage	Gestion des bois tombés	Enlèvement mécanique des renouées	Enlèvement mécanique des autres invasives	Enlèvement manuel des plantes invasives (tous les ans ou 2 ans)	Visite hors campagne de travaux
38163	306 A 195	oui	non	oui	non	non	oui	non
38163	306 A 426	oui	non	oui	non	non	oui	non
38163	306 A 427	oui	non	oui	non	non	oui	non
38163	306 A 428	oui	non	oui	non	non	oui	non
38163	306 A 429	oui	non	oui	non	non	oui	non
38163	306 B 203	oui	non	oui	non	non	oui	non
38163	306 B 209	oui	non	oui	non	non	oui	non
38163	306 B 210	oui	non	oui	non	non	oui	oui
38163	306 B 211	oui	non	oui	non	non	oui	oui



Légende :  parcelles riveraines concernées  communes

Sources : Aquabio - 2023, BD TOPAGE® - ©IGN - 2023
Direction Générale des Finances Publiques - Cadastre - 2023

1:2500

Les types de travaux susceptibles d'être réalisés sur les parcelles listées sont décrits dans la déclaration d'intérêt général. Par ailleurs, les parcelles sont susceptibles de recevoir le passage du personnel et des engins nécessaires aux opérations.

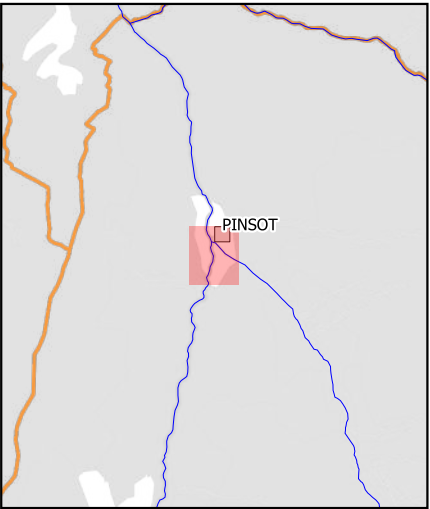
Rivière(s)

Breda

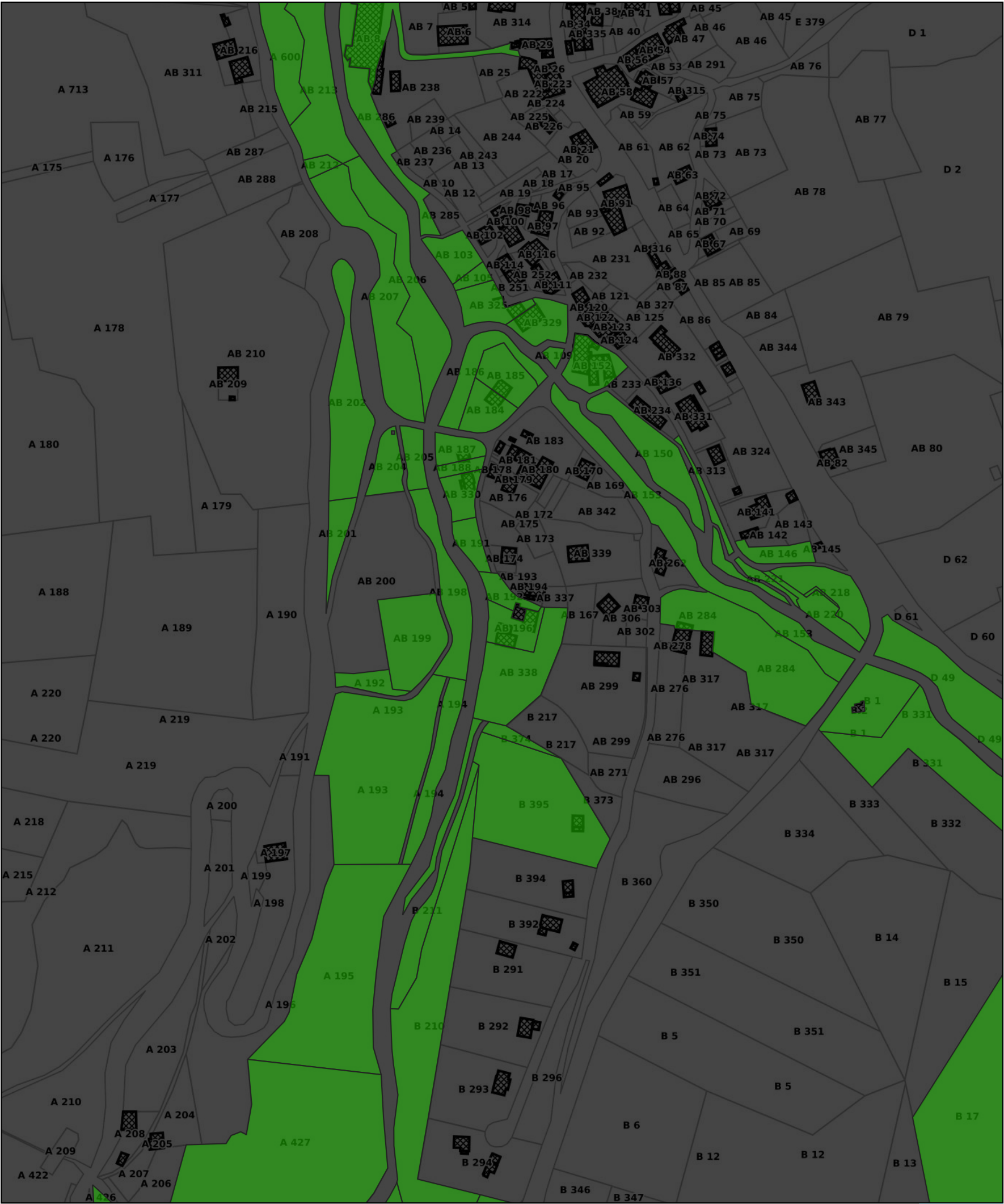
Gleyzin



Commune(s)

38163 (LE HAUT-BREDA)



Commune	Parcelle	Gestion des arbres et des arbustes	Débroussaillage	Gestion des bois tombés	Enlèvement mécanique des renouées	Enlèvement mécanique des autres invasives	Enlèvement manuel des plantes invasives (tous les ans ou 2 ans)	Visite hors campagne de travaux
38163	306 A 192	oui	non	oui	non	non	oui	oui
38163	306 A 193	oui	non	oui	non	non	oui	oui
38163	306 A 194	oui	non	oui	non	non	oui	oui
38163	306 A 195	oui	non	oui	non	non	oui	non
38163	306 A 426	oui	non	oui	non	non	oui	non
38163	306 A 427	oui	non	oui	non	non	oui	non
38163	306 A 600	non	non	non	non	non	oui	non
38163	306 AB 103	oui	non	oui	non	non	oui	oui
38163	306 AB 105	oui	non	oui	non	non	oui	oui
38163	306 AB 109	non	non	oui	non	non	oui	oui
38163	306 AB 146	oui	non	oui	non	non	oui	oui
38163	306 AB 149	oui	non	oui	oui	non	oui	oui
38163	306 AB 150	oui	non	oui	oui	non	oui	oui
38163	306 AB 152	non	non	oui	non	non	oui	oui
38163	306 AB 153	oui	non	oui	non	non	oui	oui
38163	306 AB 184	oui	non	oui	non	non	oui	non
38163	306 AB 185	oui	non	oui	non	non	oui	oui
38163	306 AB 186	oui	non	oui	non	non	oui	oui
38163	306 AB 187	oui	non	oui	non	non	oui	oui
38163	306 AB 188	oui	non	oui	non	non	oui	oui
38163	306 AB 191	oui	non	oui	non	non	oui	oui
38163	306 AB 192	oui	non	oui	non	non	oui	oui
38163	306 AB 196	oui	non	oui	non	non	oui	oui
38163	306 AB 198	oui	non	oui	non	non	oui	oui
38163	306 AB 199	oui	non	oui	non	non	oui	oui
38163	306 AB 201	oui	non	oui	non	non	oui	oui
38163	306 AB 202	oui	non	oui	non	non	oui	non
38163	306 AB 204	oui	non	oui	non	non	oui	oui
38163	306 AB 205	oui	non	oui	non	non	oui	oui
38163	306 AB 206	oui	non	oui	non	non	oui	oui
38163	306 AB 207	oui	non	oui	non	non	oui	oui
38163	306 AB 212	non	non	non	non	non	oui	non
38163	306 AB 213	non	non	non	non	non	oui	non
38163	306 AB 218	oui	non	oui	non	non	oui	oui
38163	306 AB 219	oui	non	oui	non	non	oui	oui
38163	306 AB 220	oui	non	oui	non	non	oui	oui
38163	306 AB 221	oui	non	oui	non	oui	oui	oui
38163	306 AB 235	oui	non	oui	non	non	oui	oui
38163	306 AB 284	oui	non	oui	non	non	oui	oui
38163	306 AB 286	oui	non	oui	non	non	oui	oui
38163	306 AB 325	oui	non	oui	non	non	oui	oui
38163	306 AB 329	non	non	oui	non	non	oui	oui
38163	306 AB 330	oui	non	oui	non	non	oui	oui
38163	306 AB 338	oui	non	oui	non	non	oui	oui
38163	306 AB 8	non	non	non	non	non	oui	non
38163	306 B 1	non	non	non	non	non	oui	non
38163	306 B 17	non	non	non	non	non	oui	non
38163	306 B 209	oui	non	oui	non	non	oui	non
38163	306 B 210	oui	non	oui	non	non	oui	oui
38163	306 B 211	oui	non	oui	non	non	oui	oui
38163	306 B 212	oui	non	oui	non	non	oui	oui
38163	306 B 331	non	non	non	non	non	oui	non
38163	306 B 374	oui	non	oui	non	non	oui	oui
38163	306 B 395	oui	non	oui	non	non	oui	oui
38163	306 D 49	non	non	non	oui	non	oui	non



Légende :  parcelles riveraines concernées  communes

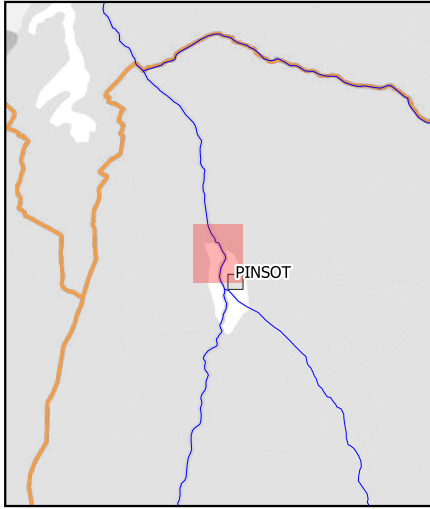
Sources : Aquabio - 2023, BD TOPAGE® - ©IGN - 2023
Direction Générale des Finances Publiques - Cadastre - 2023

1:2500

Les types de travaux susceptibles d'être réalisés sur les parcelles listées sont décrits dans la déclaration d'intérêt général. Par ailleurs, les parcelles sont susceptibles de recevoir le passage du personnel et des engins nécessaires aux opérations.

Rivière(s)

Breda





Commune(s)

38163 (LE HAUT-BREDA)

Commune	Parcelle	Gestion des arbres et des arbustes	Débroussaillage	Gestion des bois tombés	Enlèvement mécanique des renouées	Enlèvement mécanique des autres invasives	Enlèvement manuel des plantes invasives (tous les ans ou 2 ans)	Visite hors campagne de travaux
38163	306 A 597	non	non	non	non	non	oui	non
38163	306 A 598	non	non	non	non	non	oui	non
38163	306 A 599	non	non	non	non	non	oui	non
38163	306 A 600	non	non	non	non	non	oui	non
38163	306 A 747	non	non	non	non	non	oui	non
38163	306 A 748	non	non	non	non	non	oui	non
38163	306 AB 206	oui	non	oui	non	non	oui	oui
38163	306 AB 207	oui	non	oui	non	non	oui	oui
38163	306 AB 212	non	non	non	non	non	oui	non
38163	306 AB 213	non	non	non	non	non	oui	non
38163	306 AB 286	oui	non	oui	non	non	oui	oui
38163	306 AB 8	non	non	non	non	non	oui	non
38163	306 E 775	non	non	non	non	non	oui	non
38163	306 E 776	non	non	non	non	non	oui	non



Légende :  parcelles riveraines concernées  communes

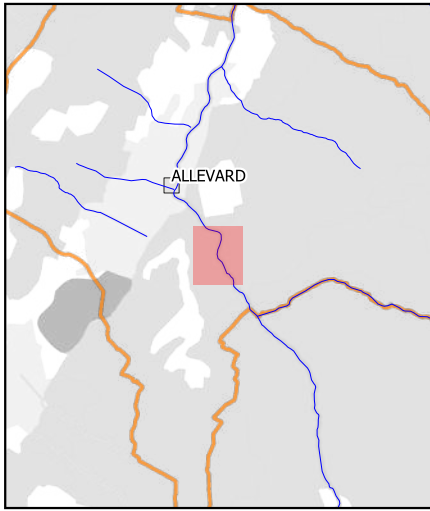
Sources : Aquabio - 2023, BD TOPAGE® - ©IGN - 2023
Direction Générale des Finances Publiques - Cadastre - 2023

1:2500

Les types de travaux susceptibles d'être réalisés sur les parcelles listées sont décrits dans la déclaration d'intérêt général. Par ailleurs, les parcelles sont susceptibles de recevoir le passage du personnel et des engins nécessaires aux opérations.

Rivière(s)

Breda





Commune(s)

38006 (ALLEVARD)

Commune	Parcelle	Gestion des arbres et des arbustes	Débroussaillage	Gestion des bois tombés	Enlèvement mécanique des renouées	Enlèvement mécanique des autres invasives	Enlèvement manuel des plantes invasives (tous les ans ou 2 ans)	Visite hors campagne de travaux
38006	000 C 163	oui	non	oui	non	non	oui	non
38006	000 C 164	non	non	oui	non	non	oui	non
38006	000 C 172	non	non	oui	non	non	non	non
38006	000 D 148	non	non	oui	non	non	non	non
38006	000 D 177	non	non	oui	non	non	oui	non
38006	000 D 179	oui	non	oui	non	non	oui	non
38006	000 D 181	oui	non	oui	non	non	oui	non
38006	000 D 539	non	non	oui	non	non	non	non
38006	000 D 541	non	non	oui	non	non	non	non



Légende :  parcelles riveraines concernées  communes

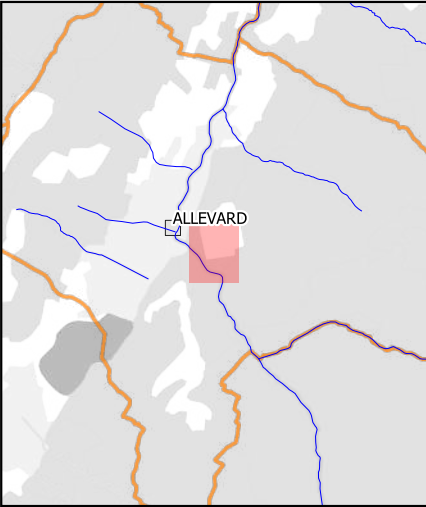
Sources : Aquabio - 2023, BD TOPAGE® - ©IGN - 2023
Direction Générale des Finances Publiques - Cadastre - 2023

1:2500

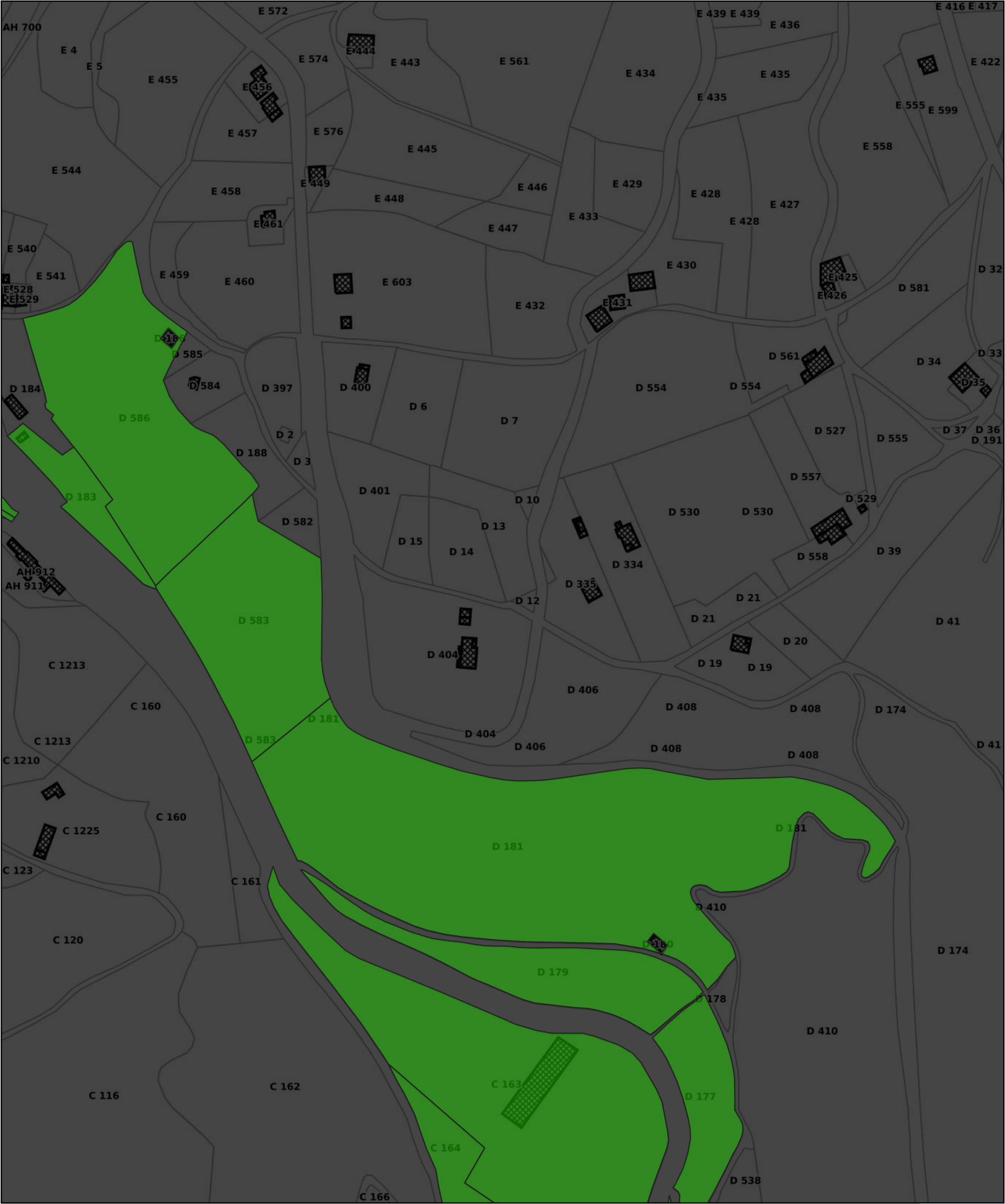
Les types de travaux susceptibles d'être réalisés sur les parcelles listées sont décrits dans la déclaration d'intérêt général. Par ailleurs, les parcelles sont susceptibles de recevoir le passage du personnel et des engins nécessaires aux opérations.

Rivière(s)
Breda

Commune(s)
38006 (ALLEVARD)



Commune	Parcelle	Gestion des arbres et des arbustes	Débroussaillage	Gestion des bois tombés	Enlèvement mécanique des renouées	Enlèvement mécanique des autres invasives	Enlèvement manuel des plantes invasives (tous les ans ou 2 ans)	Visite hors campagne de travaux
38006	000 AH 430	oui	non	oui	non	non	oui	oui
38006	000 AH 852	oui	non	oui	non	non	oui	oui
38006	000 C 163	oui	non	oui	non	non	oui	non
38006	000 C 164	non	non	oui	non	non	oui	non
38006	000 D 148	non	non	oui	non	non	non	non
38006	000 D 177	non	non	oui	non	non	oui	non
38006	000 D 179	oui	non	oui	non	non	oui	non
38006	000 D 181	oui	non	oui	non	non	oui	non
38006	000 D 183	oui	non	oui	non	non	oui	oui
38006	000 D 583	oui	non	oui	non	non	oui	non
38006	000 D 586	oui	non	oui	non	non	oui	oui

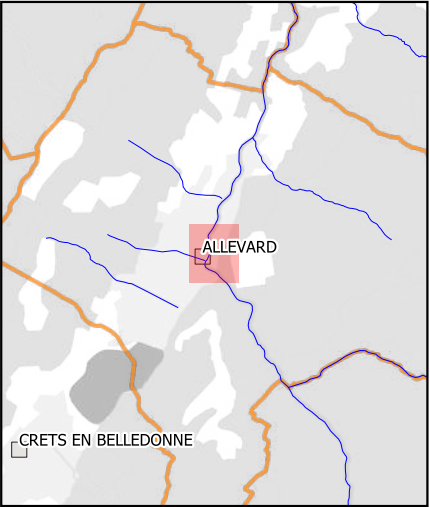


Rivière(s)

Breda
Jacquemoud

Commune(s)

38006 (ALLEVARD)



Commune	Parcelle	Gestion des arbres et des arbustes		Gestion des débroussaillages	Gestion des bois tombés	Enlèvement mécanique des renouées	Enlèvement mécanique des autres invasives	Enlèvement manuel des plantes invasives (tous les ans ou 2 ans)	Visite hors campagne de travaux
38006	000 AD 209	oui	non	oui	non	non	non	oui	oui
38006	000 AD 4	oui	non	oui	non	non	non	oui	oui
38006	000 AD 6	oui	non	oui	non	non	non	oui	oui
38006	000 AE 108	oui	non	oui	non	non	non	oui	oui
38006	000 AH 1005	oui	oui	oui	non	non	non	oui	oui
38006	000 AH 335	oui	oui	oui	non	non	non	oui	oui
38006	000 AH 337	oui	oui	oui	non	non	non	oui	oui
38006	000 AH 339	oui	oui	oui	non	non	non	oui	oui
38006	000 AH 430	oui	non	oui	non	non	non	oui	oui
38006	000 AH 614	oui	oui	oui	non	non	non	oui	oui
38006	000 AH 625	oui	non	oui	non	non	non	oui	oui
38006	000 AH 626	oui	non	oui	non	non	non	oui	oui
38006	000 AH 627	oui	non	oui	non	non	non	oui	oui
38006	000 AH 655	oui	oui	oui	non	non	non	oui	oui
38006	000 AH 659	oui	oui	oui	non	non	non	oui	oui
38006	000 AH 660	oui	oui	oui	non	non	non	oui	oui
38006	000 AH 661	oui	oui	oui	non	non	non	oui	oui
38006	000 AH 662	oui	oui	oui	non	non	non	oui	oui
38006	000 AH 840	oui	oui	oui	non	non	non	oui	oui
38006	000 AH 841	oui	non	oui	non	non	non	oui	oui
38006	000 AH 852	oui	non	oui	non	non	non	oui	oui
38006	000 D 183	oui	non	oui	non	non	non	oui	oui
38006	000 D 583	oui	non	oui	non	non	non	oui	non
38006	000 D 586	oui	non	oui	non	non	non	oui	oui



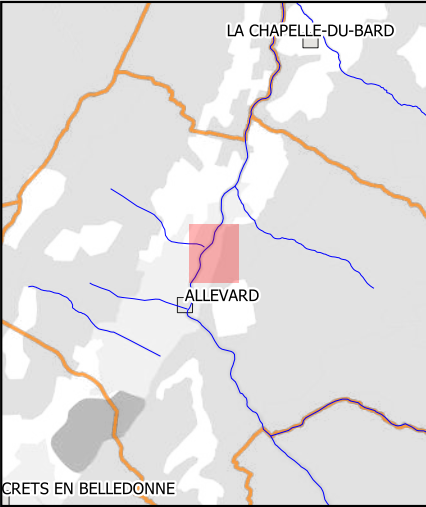
Les types de travaux susceptibles d'être réalisés sur les parcelles listées sont décrits dans la déclaration d'intérêt général. Par ailleurs, les parcelles sont susceptibles de recevoir le passage du personnel et des engins nécessaires aux opérations.

Rivière(s)

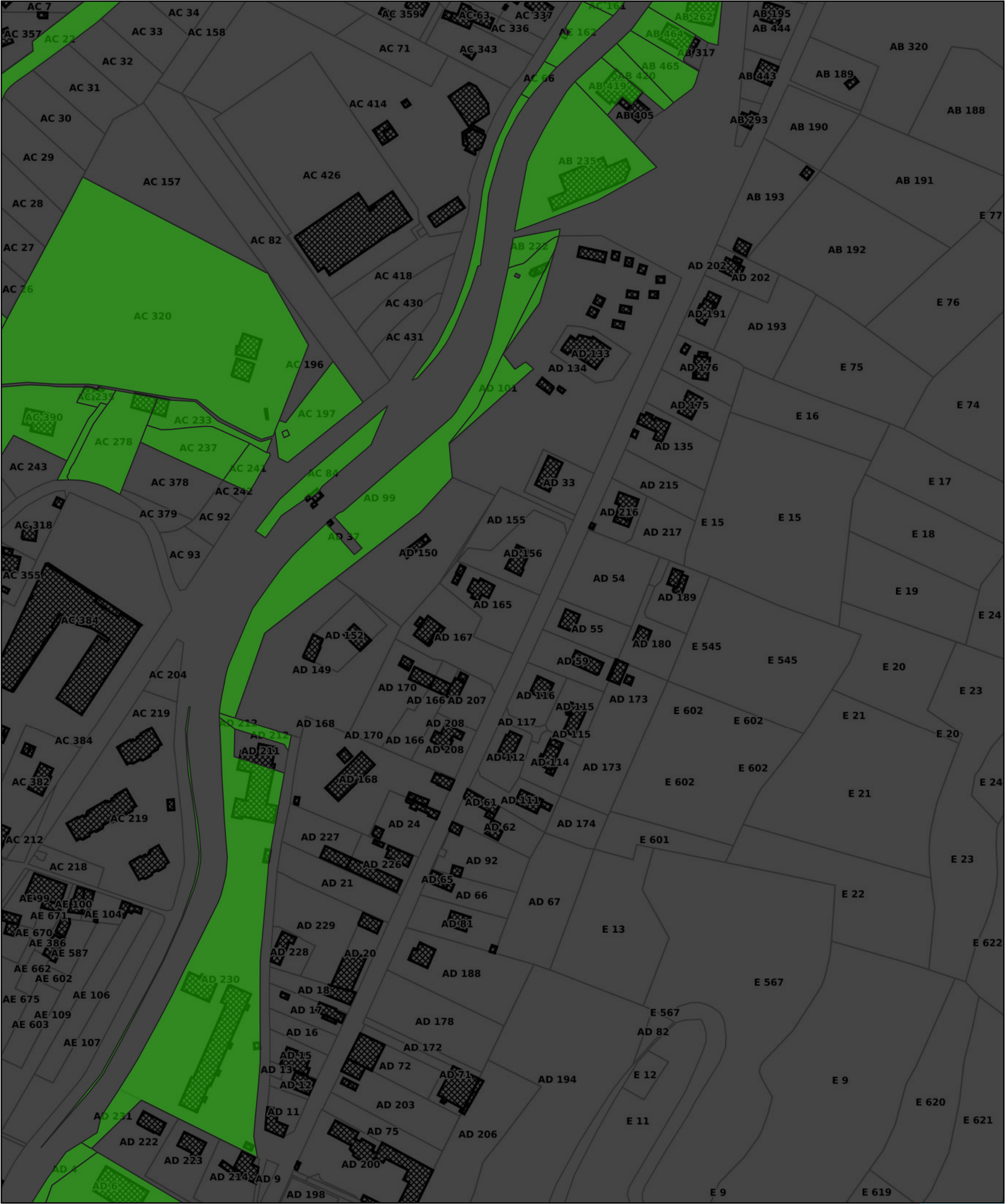
Bayard
Breda

Commune(s)

38006 (ALLEVARD)



Commune	Parcelle	Gestion des arbres et des arbustes	Débroussaillage	Gestion des bois tombés	Enlèvement mécanique des renouées	Enlèvement mécanique des autres invasives	Enlèvement manuel des plantes invasives (tous les ans ou 2 ans)	Visite hors campagne de travaux
38006	000 AB 222	oui	non	oui	non	non	oui	oui
38006	000 AB 235	oui	non	oui	non	non	oui	oui
38006	000 AB 262	oui	non	oui	non	non	oui	oui
38006	000 AB 419	oui	non	oui	non	non	oui	oui
38006	000 AB 420	oui	non	oui	non	non	oui	oui
38006	000 AB 464	oui	non	oui	non	non	oui	oui
38006	000 AB 465	oui	non	oui	non	non	oui	oui
38006	000 AC 161	oui	non	oui	non	non	oui	oui
38006	000 AC 162	oui	non	oui	non	non	oui	oui
38006	000 AC 165	oui	non	oui	non	non	oui	oui
38006	000 AC 197	non	oui	oui	non	non	oui	oui
38006	000 AC 22	non	oui	oui	non	non	oui	oui
38006	000 AC 233	oui	oui	oui	non	non	oui	oui
38006	000 AC 235	oui	oui	oui	non	non	oui	oui
38006	000 AC 237	oui	oui	oui	non	non	oui	oui
38006	000 AC 241	non	oui	oui	non	non	oui	oui
38006	000 AC 25	oui	oui	oui	non	non	oui	oui
38006	000 AC 278	oui	oui	oui	non	non	oui	oui
38006	000 AC 279	oui	oui	oui	non	non	oui	oui
38006	000 AC 320	oui	oui	oui	non	non	oui	oui
38006	000 AC 390	oui	oui	oui	non	non	oui	oui
38006	000 AC 66	oui	non	oui	non	non	oui	oui
38006	000 AC 78	oui	non	oui	non	non	oui	oui
38006	000 AC 83	non	oui	oui	non	non	oui	oui
38006	000 AC 84	non	oui	oui	non	non	oui	oui
38006	000 AD 100	oui	non	oui	non	non	oui	oui
38006	000 AD 101	oui	non	oui	non	non	oui	oui
38006	000 AD 209	oui	non	oui	non	non	oui	oui
38006	000 AD 212	oui	non	oui	non	non	oui	oui
38006	000 AD 4	oui	non	oui	non	non	oui	oui
38006	000 AD 6	oui	non	oui	non	non	oui	oui
38006	000 AD 99	oui	non	oui	non	non	oui	oui
38006	000 AE 108	oui	non	oui	non	non	oui	oui



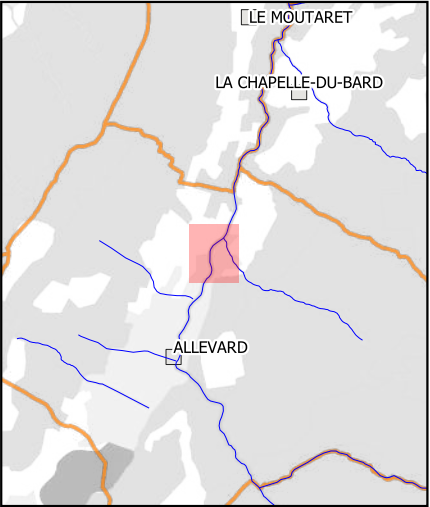
Rivière(s)

Breda
Jeannotte

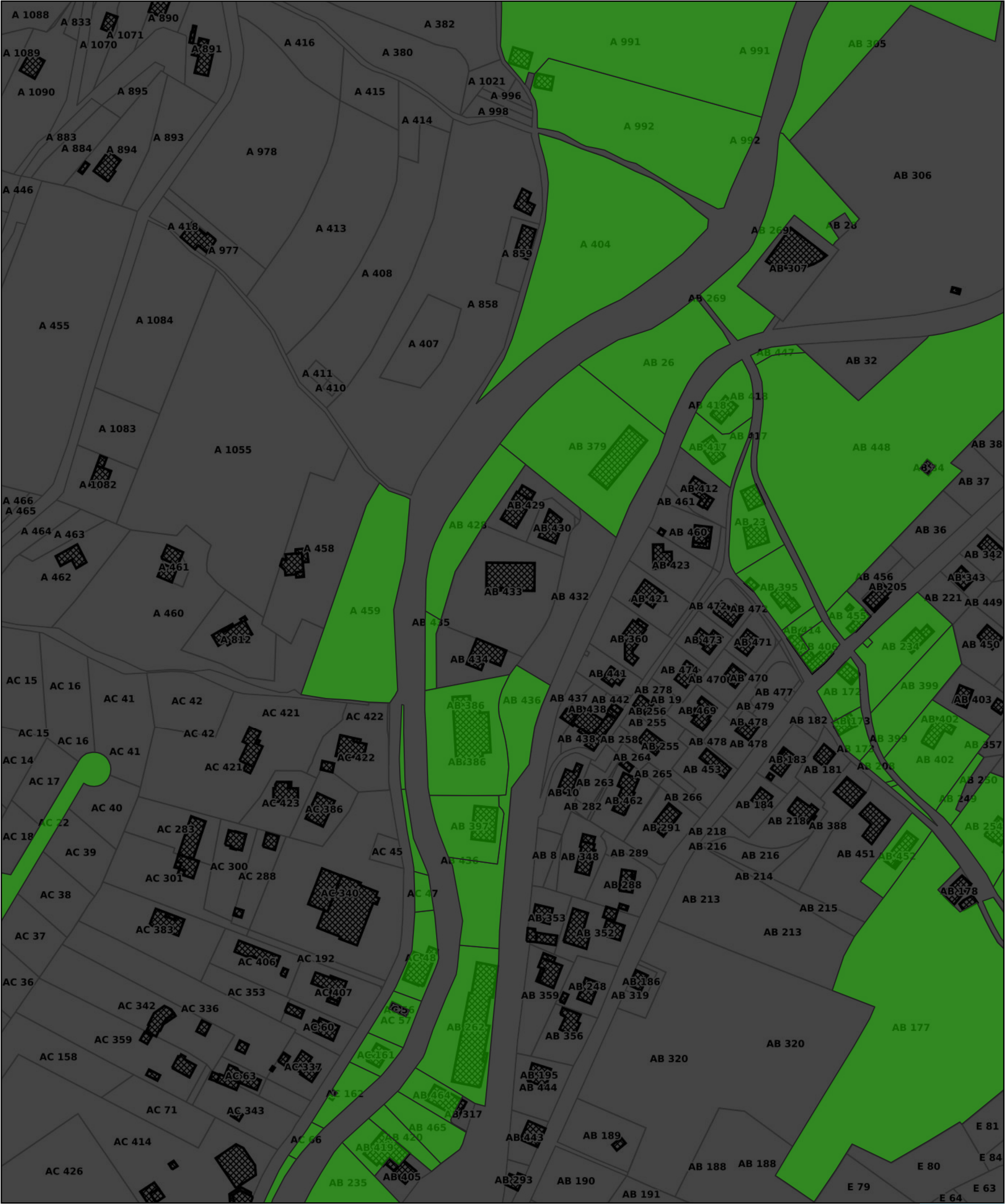
Commune(s)

38006 (ALLEVARD)

Les types de travaux susceptibles d'être réalisés sur les parcelles listées sont décrits dans la déclaration d'intérêt général. Par ailleurs, les parcelles sont susceptibles de recevoir le passage du personnel et des engins nécessaires aux opérations.



Commune	Parcelle	Gestion des arbres et des arbustes		Débroussaillage	Gestion des bois tombés	Enlèvement mécanique des renouées	Enlèvement mécanique des autres invasives	Enlèvement manuel des plantes invasives (tous les ans ou 2 ans)	Visite hors campagne de travaux
38006	000 A 404	oui	non	oui	non	non	non	oui	oui
38006	000 A 459	oui	non	oui	non	non	non	oui	oui
38006	000 A 991	oui	non	oui	non	non	non	oui	oui
38006	000 A 992	oui	non	oui	non	non	non	oui	oui
38006	000 AB 172	non	oui	oui	non	non	non	oui	oui
38006	000 AB 173	non	oui	oui	non	non	non	oui	oui
38006	000 AB 175	non	oui	oui	non	non	non	oui	oui
38006	000 AB 177	non	oui	oui	non	non	non	oui	oui
38006	000 AB 207	non	oui	oui	non	non	non	oui	oui
38006	000 AB 208	non	oui	oui	non	non	non	oui	oui
38006	000 AB 209	non	oui	oui	non	non	non	oui	oui
38006	000 AB 23	non	oui	oui	non	non	non	oui	oui
38006	000 AB 230	non	oui	oui	non	non	non	oui	oui
38006	000 AB 233	non	oui	oui	non	non	non	oui	oui
38006	000 AB 234	non	oui	oui	non	non	non	oui	oui
38006	000 AB 235	oui	non	oui	non	non	non	oui	oui
38006	000 AB 249	non	oui	oui	non	non	non	oui	oui
38006	000 AB 254	non	oui	oui	non	non	non	oui	oui
38006	000 AB 26	oui	oui	oui	non	non	non	oui	oui
38006	000 AB 262	oui	non	oui	non	non	non	oui	oui
38006	000 AB 269	oui	oui	oui	non	non	non	oui	oui
38006	000 AB 305	oui	non	oui	non	non	non	oui	oui
38006	000 AB 379	oui	non	oui	non	non	non	oui	oui
38006	000 AB 386	oui	non	oui	non	non	non	oui	oui
38006	000 AB 395	non	oui	oui	non	non	non	oui	oui
38006	000 AB 397	oui	non	oui	non	non	non	oui	oui
38006	000 AB 399	non	oui	oui	non	non	non	oui	oui
38006	000 AB 402	non	oui	oui	non	non	non	oui	oui
38006	000 AB 406	non	oui	oui	non	non	non	oui	oui
38006	000 AB 414	non	oui	oui	non	non	non	oui	oui
38006	000 AB 417	non	oui	oui	non	non	non	oui	oui
38006	000 AB 418	non	oui	oui	non	non	non	oui	oui
38006	000 AB 419	oui	non	oui	non	non	non	oui	oui
38006	000 AB 420	oui	non	oui	non	non	non	oui	oui
38006	000 AB 428	oui	non	oui	non	non	non	oui	oui
38006	000 AB 435	oui	non	oui	non	non	non	oui	oui
38006	000 AB 436	oui	non	oui	non	non	non	oui	oui
38006	000 AB 447	non	oui	oui	non	non	non	oui	oui
38006	000 AB 448	non	oui	oui	non	non	non	oui	oui
38006	000 AB 452	non	oui	oui	non	non	non	oui	oui
38006	000 AB 455	non	oui	oui	non	non	non	oui	oui
38006	000 AB 464	oui	non	oui	non	non	non	oui	oui
38006	000 AB 465	oui	non	oui	non	non	non	oui	oui
38006	000 AC 161	oui	non	oui	non	non	non	oui	oui
38006	000 AC 162	oui	non	oui	non	non	non	oui	oui
38006	000 AC 22	non	oui	oui	non	non	non	oui	oui
38006	000 AC 313	oui	non	oui	non	non	non	oui	oui
38006	000 AC 314	oui	non	oui	non	non	non	oui	oui
38006	000 AC 47	oui	non	oui	non	non	non	oui	oui
38006	000 AC 48	oui	non	oui	non	non	non	oui	oui
38006	000 AC 57	oui	non	oui	non	non	non	oui	oui
38006	000 AC 66	oui	non	oui	non	non	non	oui	oui
38006	000 AC 78	oui	non	oui	non	non	non	oui	oui



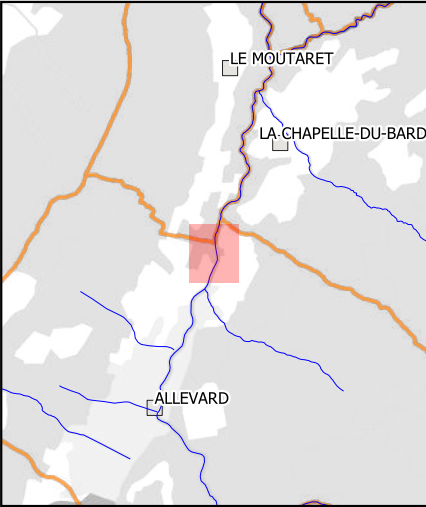
Les types de travaux susceptibles d'être réalisés sur les parcelles listées sont décrits dans la déclaration d'intérêt général. Par ailleurs, les parcelles sont susceptibles de recevoir le passage du personnel et des engins nécessaires aux opérations.

Rivière(s)

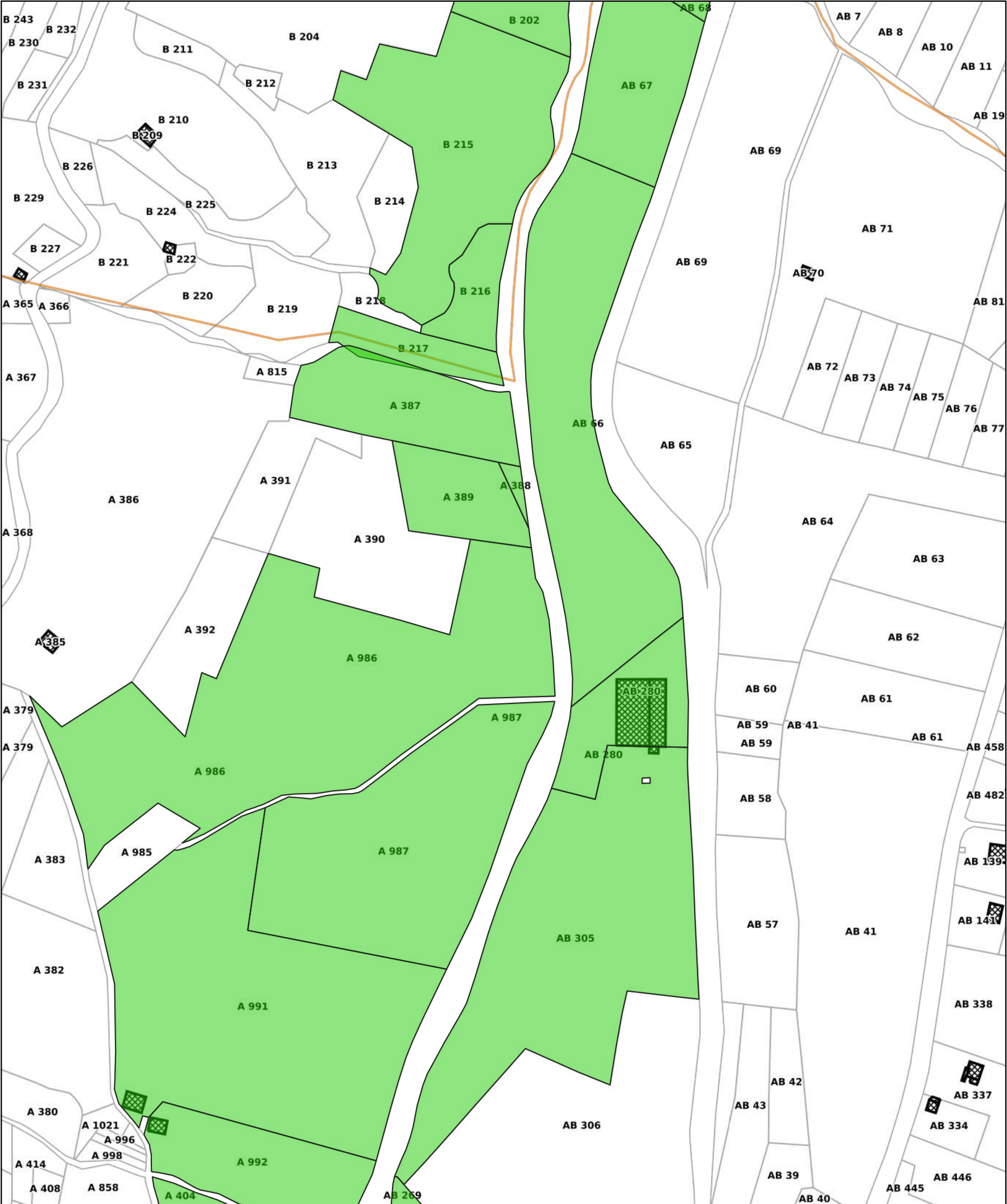
Breda

Commune(s)

- 38006 (ALLEVARD)
- 38078 (LA CHAPELLE-DU-BARD)
- 38268 (LE MOUTARET)



Commune	Parcelle	Gestion des arbres et des arbustes		Débroussaillage	Gestion des bois tombés	Enlèvement mécanique des renouées	Enlèvement mécanique des autres invasives	Enlèvement manuel des plantes invasives (tous les ans ou 2 ans)	Visite hors campagne de travaux
38006	000 A 387	non	non	non	non	non	non	oui	non
38006	000 A 388	non	non	non	non	non	non	oui	non
38006	000 A 389	non	non	non	non	non	non	oui	non
38006	000 A 404	oui	non	non	oui	non	non	oui	oui
38006	000 A 986	oui	non	non	oui	non	non	oui	oui
38006	000 A 987	oui	non	non	oui	non	non	oui	oui
38006	000 A 991	oui	non	non	oui	non	non	oui	oui
38006	000 A 992	oui	non	non	oui	non	non	oui	oui
38006	000 AB 269	oui	oui	oui	non	non	non	oui	oui
38006	000 AB 280	oui	non	non	oui	non	non	oui	oui
38006	000 AB 305	oui	non	non	oui	non	non	oui	oui
38006	000 AB 66	oui	non	non	oui	non	non	oui	oui
38006	000 AB 67	non	non	non	non	non	non	oui	non
38006	000 AB 68	non	non	non	non	non	non	oui	non
38268	000 B 202	non	non	non	non	non	non	oui	non
38268	000 B 215	non	non	non	non	non	non	oui	non
38268	000 B 216	non	non	non	non	non	non	oui	non
38268	000 B 217	non	non	non	non	non	non	oui	non



Légende : parcelles riveraines concernées communes

Les types de travaux susceptibles d'être réalisés sur les parcelles listées sont décrits dans la déclaration d'intérêt général. Par ailleurs, les parcelles sont susceptibles de recevoir le passage du personnel et des engins nécessaires aux opérations.

Rivière(s)

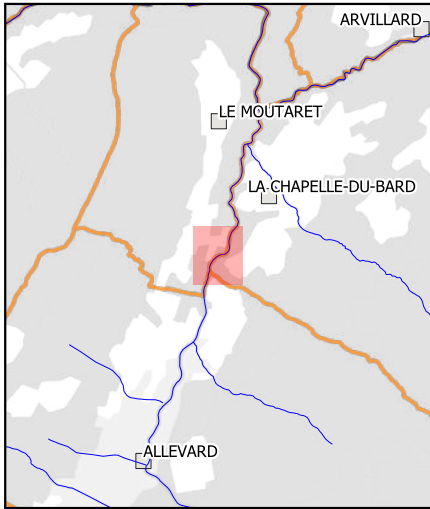
Breda

Commune(s)

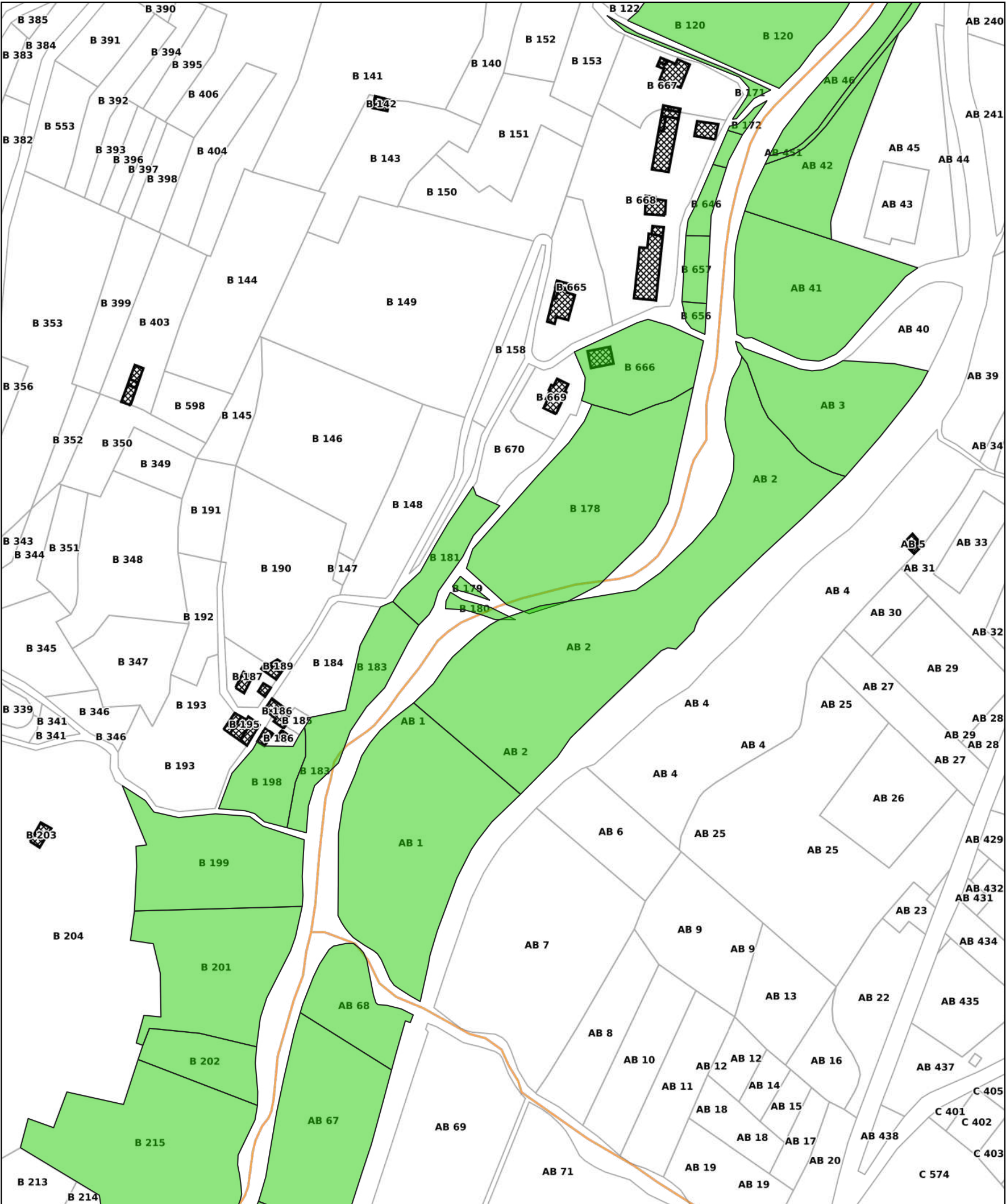
38006 (ALLEVARD)

38078 (LA CHAPELLE-DU-BARD)

38268 (LE MOUTARET)



Commune	Parcelle	Gestion des arbres et des arbustes	Débroussaillage	Gestion des bois tombés	Enlèvement mécanique des renouées	Enlèvement mécanique des autres invasives	Enlèvement manuel des plantes invasives (tous les ans ou 2 ans)	Visite hors campagne de travaux
38078	000 AB 1	non	non	non	non	non	oui	non
38078	000 AB 2	oui	non	oui	non	non	oui	oui
38078	000 AB 3	oui	non	oui	non	non	non	oui
38078	000 AB 41	oui	non	oui	non	non	non	oui
38078	000 AB 42	oui	non	oui	non	non	non	oui
38078	000 AB 451	oui	non	oui	non	non	non	oui
38078	000 AB 46	oui	non	oui	non	non	non	oui
38006	000 AB 66	oui	non	oui	non	non	oui	oui
38006	000 AB 67	non	non	non	non	non	oui	non
38006	000 AB 68	non	non	non	non	non	oui	non
38268	000 B 120	non	non	oui	non	non	non	oui
38268	000 B 171	oui	non	oui	non	non	non	oui
38268	000 B 172	oui	non	oui	non	non	non	oui
38268	000 B 173	oui	non	oui	non	non	non	oui
38268	000 B 178	oui	non	oui	non	non	oui	oui
38268	000 B 179	non	non	non	non	non	oui	non
38268	000 B 180	non	non	non	non	non	oui	non
38268	000 B 181	non	non	non	non	non	oui	non
38268	000 B 183	non	non	non	non	non	oui	non
38268	000 B 198	non	non	non	non	non	oui	non
38268	000 B 199	non	non	non	non	non	oui	non
38268	000 B 201	non	non	non	non	non	oui	non
38268	000 B 202	non	non	non	non	non	oui	non
38268	000 B 215	non	non	non	non	non	oui	non
38268	000 B 646	oui	non	oui	non	non	non	oui
38268	000 B 656	oui	non	oui	non	non	non	oui
38268	000 B 657	oui	non	oui	non	non	non	oui
38268	000 B 666	oui	non	oui	non	non	oui	oui



Légende :  parcelles riveraines concernées  communes

Sources : Aquabio - 2023, BD TOPAGE® - ©IGN - 2023
Direction Générale des Finances Publiques - Cadastre - 2023

1:2500

Les types de travaux susceptibles d'être réalisés sur les parcelles listées sont décrits dans la déclaration d'intérêt général. Par ailleurs, les parcelles sont susceptibles de recevoir le passage du personnel et des engins nécessaires aux opérations.

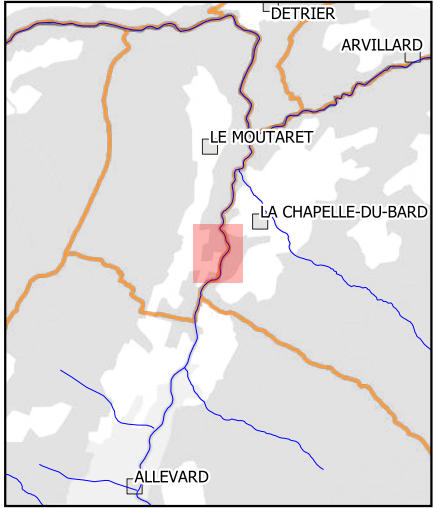
Rivière(s)

Breda

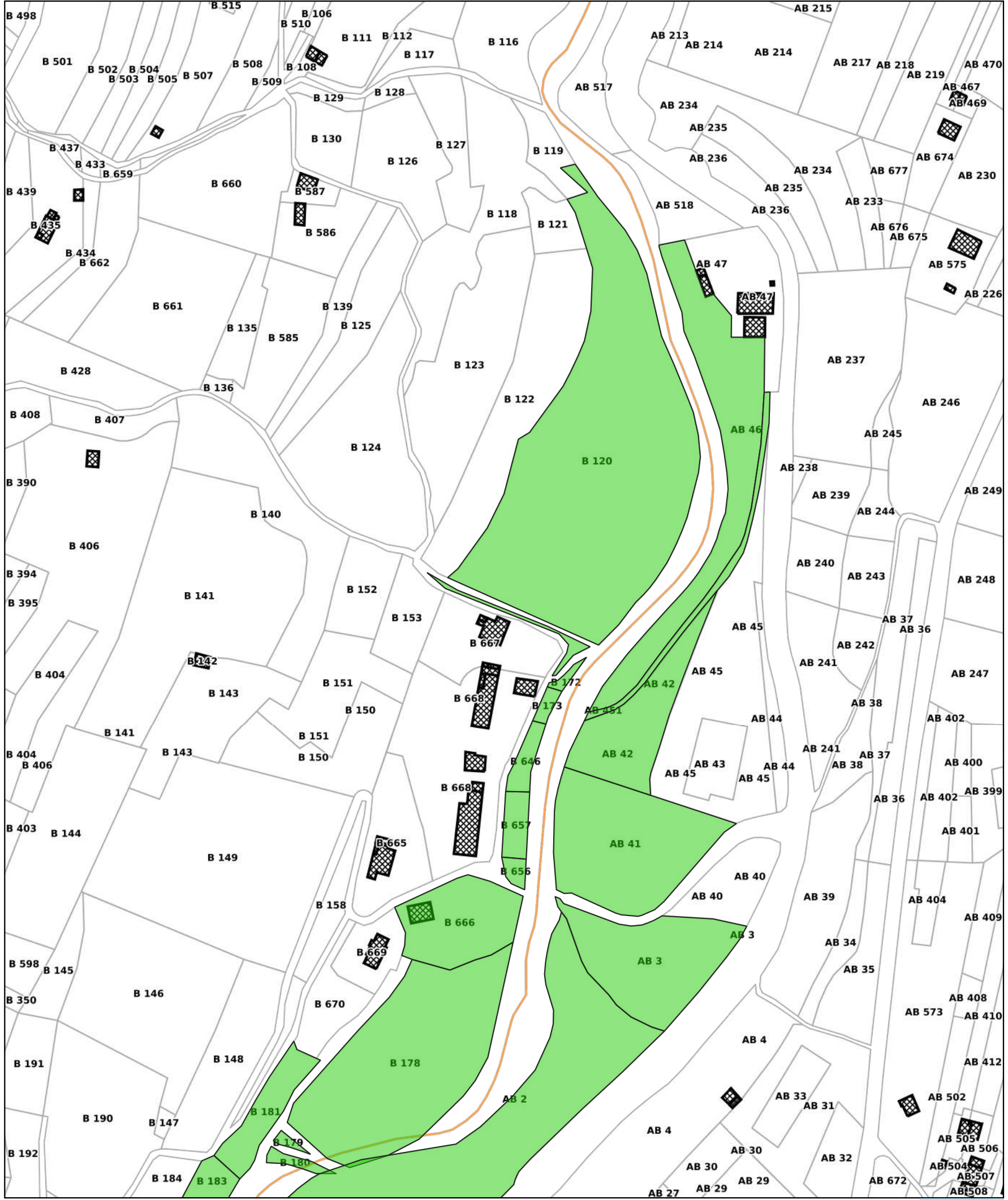
Commune(s)


38078 (LA CHAPELLE-DU-BARD)

38268 (LE MOUTARET)



Commune	Parcelle	Gestion des arbres et des arbustes	Débroussaillage	Gestion des bois tombés	Enlèvement mécanique des renouées	Enlèvement mécanique des autres invasives	Enlèvement manuel des plantes invasives (tous les ans ou 2 ans)	Visite hors campagne de travaux
38078	000 AB 2	oui	non	oui	non	non	oui	oui
38078	000 AB 3	oui	non	oui	non	non	non	oui
38078	000 AB 41	oui	non	oui	non	non	non	oui
38078	000 AB 42	oui	non	oui	non	non	non	oui
38078	000 AB 451	oui	non	oui	non	non	non	oui
38078	000 AB 46	oui	non	oui	non	non	non	oui
38268	000 B 120	non	non	oui	non	non	non	oui
38268	000 B 171	oui	non	oui	non	non	non	oui
38268	000 B 172	oui	non	oui	non	non	non	oui
38268	000 B 173	oui	non	oui	non	non	non	oui
38268	000 B 178	oui	non	oui	non	non	oui	oui
38268	000 B 179	non	non	non	non	non	oui	non
38268	000 B 180	non	non	non	non	non	oui	non
38268	000 B 181	non	non	non	non	non	oui	non
38268	000 B 183	non	non	non	non	non	oui	non
38268	000 B 646	oui	non	oui	non	non	non	oui
38268	000 B 656	oui	non	oui	non	non	non	oui
38268	000 B 657	oui	non	oui	non	non	non	oui
38268	000 B 666	oui	non	oui	non	non	oui	oui



Légende :  parcelles riveraines concernées  communes

Sources : Aquabio - 2023, BD TOPAGE® - ©IGN - 2023
Direction Générale des Finances Publiques - Cadastre - 2023

1:2500

Les types de travaux susceptibles d'être réalisés sur les parcelles listées sont décrits dans la déclaration d'intérêt général. Par ailleurs, les parcelles sont susceptibles de recevoir le passage du personnel et des engins nécessaires aux opérations.

Rivière(s)

Bens

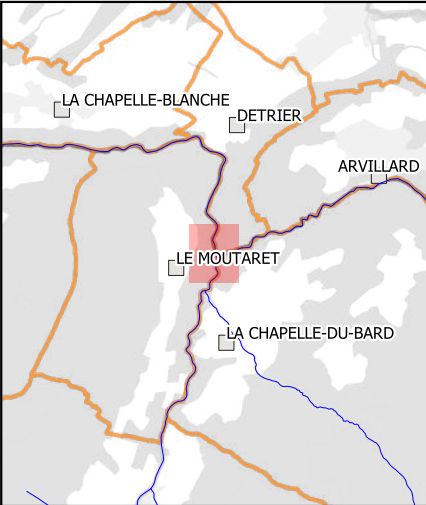
Breda

Commune(s)

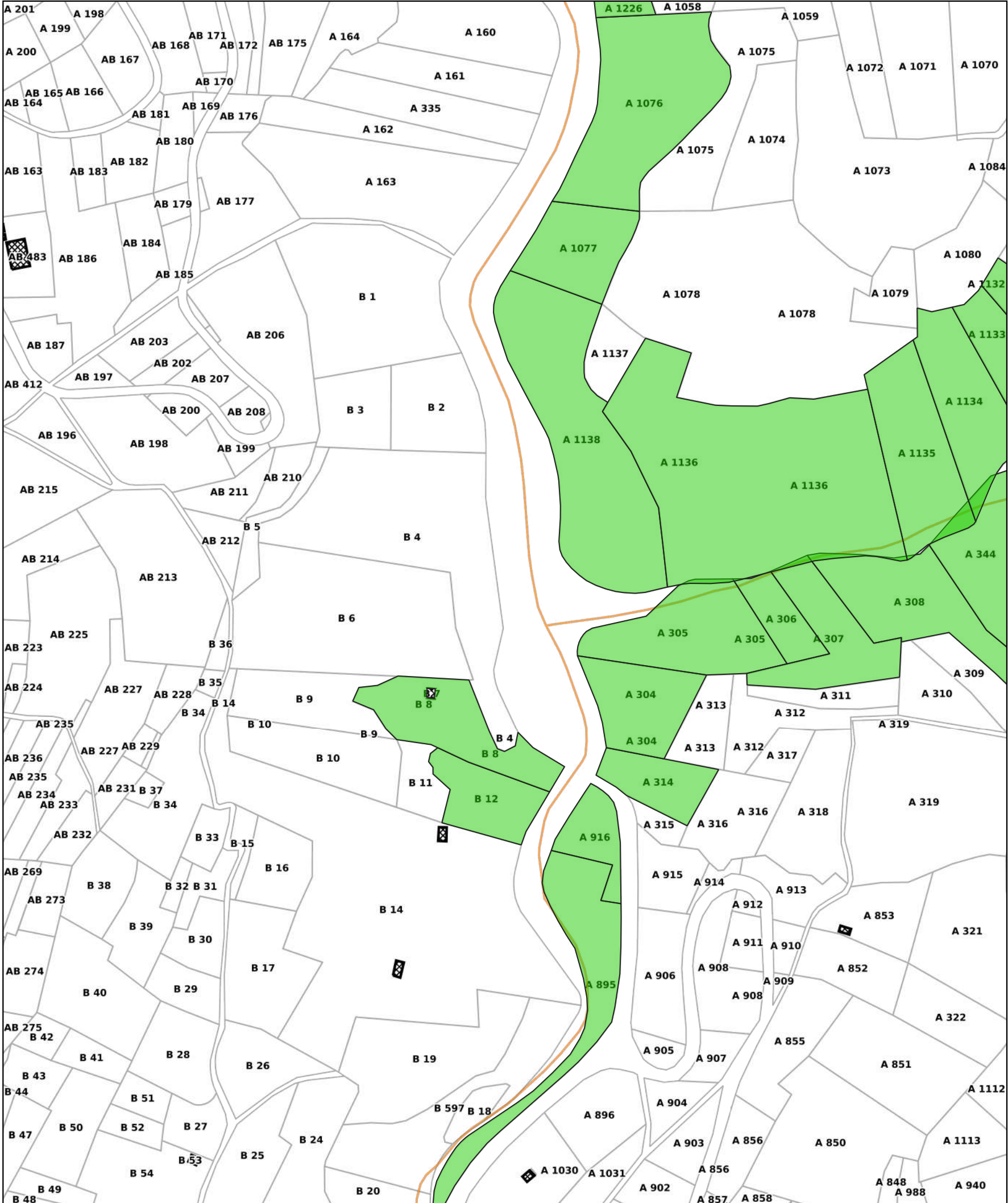
38078 (LA CHAPELLE-DU-BARD)

38268 (LE MOUTARET)

73099 (DETRIER)



Commune	Parcelle	Gestion des arbres et des arbustes	Débroussaillage	Gestion des bois tombés	Enlèvement mécanique des renouées	Enlèvement mécanique des autres invasives	Enlèvement manuel des plantes invasives (tous les ans ou 2 ans)	Visite hors campagne de travaux
73099	000 A 1076	non	non	oui	non	non	non	oui
73099	000 A 1077	non	non	oui	non	non	non	oui
73099	000 A 1132	non	non	non	non	non	oui	non
73099	000 A 1133	non	non	non	non	non	oui	non
73099	000 A 1134	non	non	non	non	non	oui	non
73099	000 A 1135	non	non	non	non	non	oui	non
73099	000 A 1136	non	non	non	non	non	oui	oui
73099	000 A 1138	non	non	oui	non	non	oui	oui
73099	000 A 1226	non	non	oui	non	non	non	oui
38078	000 A 304	oui	non	oui	non	non	oui	oui
38078	000 A 305	non	non	oui	non	non	oui	oui
38078	000 A 306	non	non	non	non	non	oui	non
38078	000 A 307	non	non	non	non	non	oui	oui
38078	000 A 308	non	non	non	non	non	oui	non
38078	000 A 314	oui	non	oui	non	non	oui	oui
38078	000 A 344	non	non	non	non	oui	oui	non
38078	000 A 895	non	non	non	non	non	non	non
38078	000 A 916	oui	non	oui	non	non	oui	oui
38268	000 B 12	oui	non	oui	non	non	oui	oui
38268	000 B 8	oui	non	oui	non	non	oui	oui



Légende :  parcelles riveraines concernées  communes

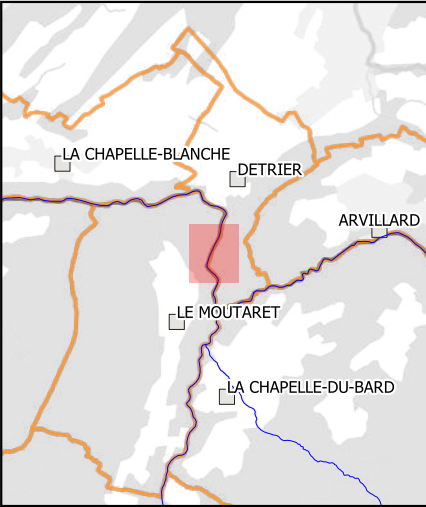
Sources : Aquabio - 2023, BD TOPAGE® - ©IGN - 2023
Direction Générale des Finances Publiques - Cadastre - 2023

1:2500

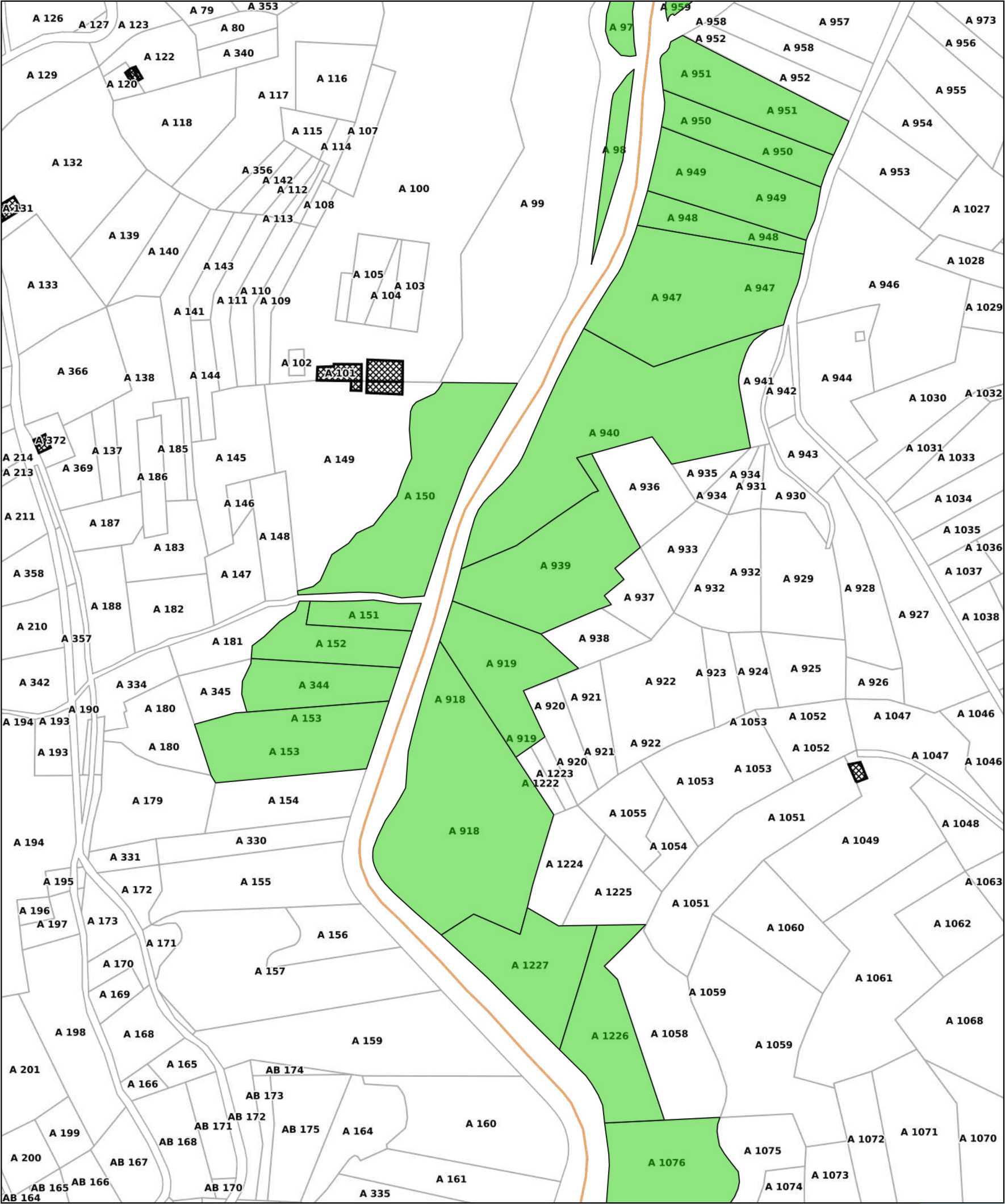
Les types de travaux susceptibles d'être réalisés sur les parcelles listées sont décrits dans la déclaration d'intérêt général. Par ailleurs, les parcelles sont susceptibles de recevoir le passage du personnel et des engins nécessaires aux opérations.

Rivière(s)
Breda

Commune(s)
38268 (LE MOUTARET)
73099 (DETRIER)



Commune	Parcelle	Gestion des arbres et des arbustes		Débroussaillage	Gestion des bois tombés	Enlèvement mécanique des renouées	Enlèvement mécanique des autres invasives	Enlèvement manuel des plantes invasives (tous les ans ou 2 ans)	Visite hors campagne de travaux
73099	000 A 1076	non	non	non	oui	non	non	non	oui
73099	000 A 1226	non	non	non	oui	non	non	non	oui
73099	000 A 1227	non	non	non	oui	non	non	non	oui
38268	000 A 150	non	non	non	oui	non	non	non	oui
38268	000 A 151	non	non	non	oui	non	non	non	oui
38268	000 A 152	non	non	non	oui	non	non	non	oui
38268	000 A 153	non	non	non	oui	non	non	non	oui
38268	000 A 344	non	non	non	oui	non	non	non	oui
73099	000 A 918	non	non	non	oui	non	non	non	oui
73099	000 A 919	non	non	non	oui	non	non	non	oui
73099	000 A 939	non	non	non	oui	non	non	non	oui
73099	000 A 940	non	non	non	oui	non	non	non	oui
73099	000 A 947	non	non	non	oui	non	non	non	oui
73099	000 A 948	non	non	non	oui	non	non	non	oui
73099	000 A 949	non	non	non	oui	non	non	non	oui
73099	000 A 950	non	non	non	oui	non	non	non	oui
73099	000 A 951	oui	non	non	oui	non	non	non	oui
73099	000 A 959	oui	non	non	oui	non	non	non	non
38268	000 A 97	oui	non	non	oui	non	non	non	non
38268	000 A 98	oui	non	non	oui	non	non	non	oui



Légende : ■ parcelles riveraines concernées ■ communes

Sources : Aquabio - 2023, BD TOPAGE® - ©IGN - 2023
Direction Générale des Finances Publiques - Cadastre - 2023

1:2500

Les types de travaux susceptibles d'être réalisés sur les parcelles listées sont décrits dans la déclaration d'intérêt général. Par ailleurs, les parcelles sont susceptibles de recevoir le passage du personnel et des engins nécessaires aux opérations.

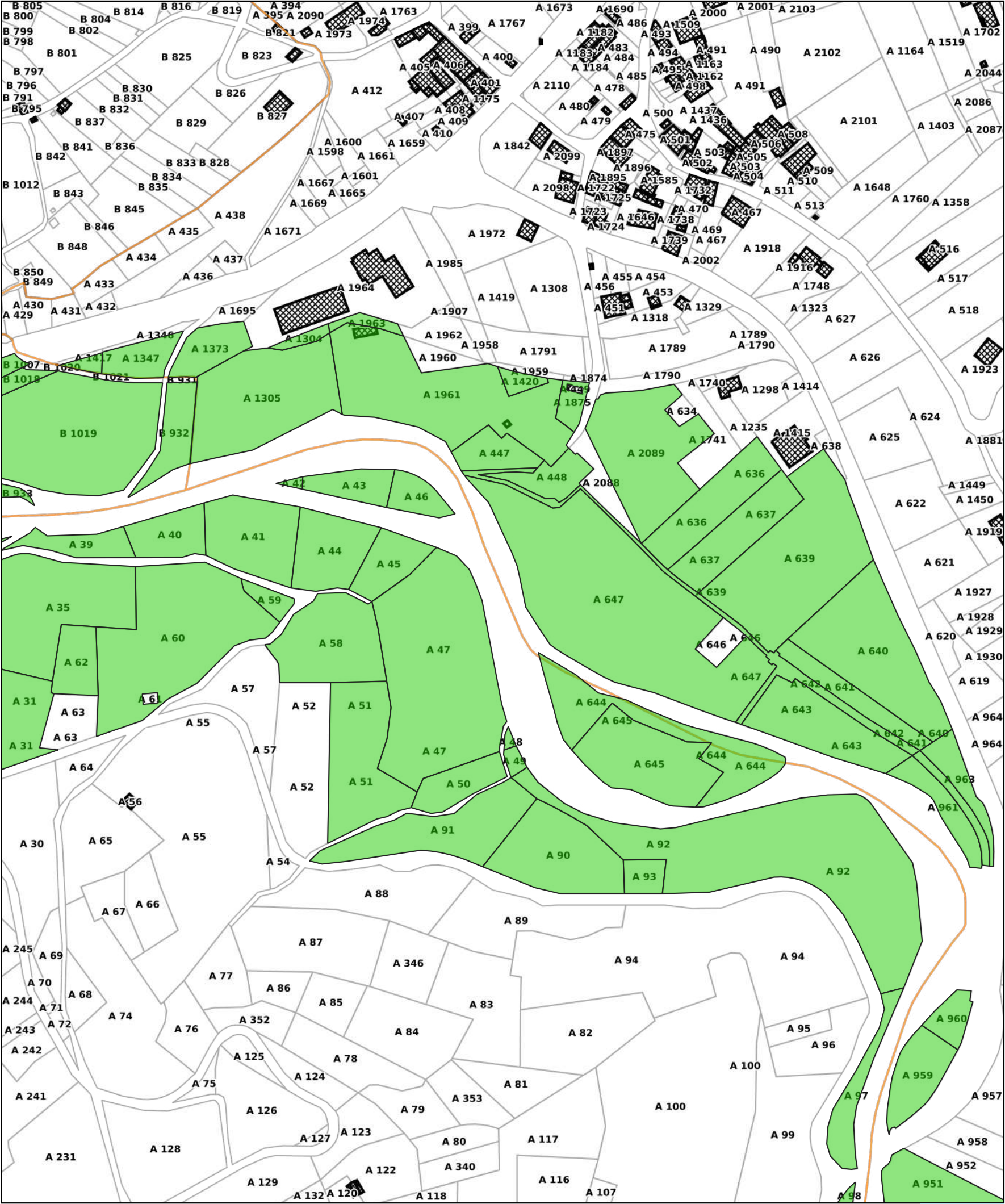
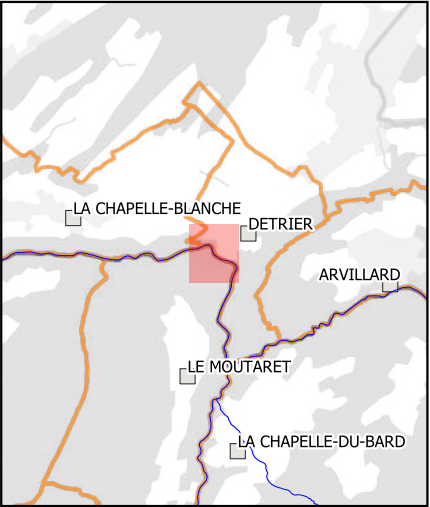
Rivière(s)

Breda

Commune(s)

38268 (LE MOUTARET)
73099 (DETRIER)
73075 (LA CHAPELLE-BLANCHE)

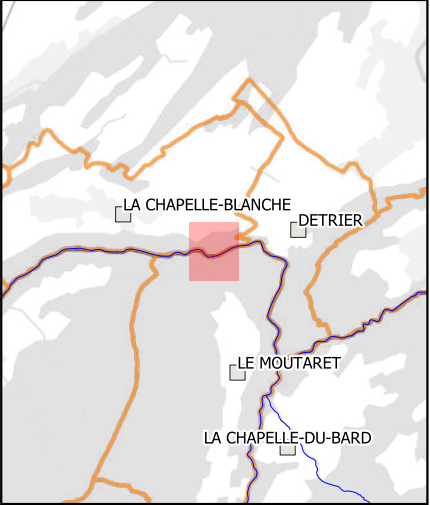
Commune	Parcelle	Gestion des arbres et des arbustes	Débroussaillage	Gestion des bois tombés	Enlèvement mécanique des renouées	Enlèvement mécanique des autres invasives	Enlèvement manuel des plantes invasives (tous les ans ou 2 ans)	Visite hors campagne de travaux
73099	000 A 1304	non	non	non	non	non	non	non
73099	000 A 1305	oui	non	oui	non	non	non	non
73099	000 A 1347	non	non	non	non	non	non	non
73099	000 A 1373	non	non	non	non	non	non	non
73099	000 A 1417	non	non	non	non	non	non	non
73099	000 A 1420	non	non	non	non	non	non	non
73099	000 A 1875	non	non	non	non	non	non	non
73099	000 A 1961	oui	non	oui	non	non	non	non
73099	000 A 1963	non	non	non	non	non	non	non
73099	000 A 2089	non	non	non	non	non	non	non
38268	000 A 31	non	non	non	non	non	non	oui
38268	000 A 35	oui	non	oui	non	non	non	oui
38268	000 A 37	oui	non	oui	non	non	non	oui
38268	000 A 39	oui	non	oui	non	non	non	non
38268	000 A 40	oui	non	oui	non	non	non	non
38268	000 A 41	oui	non	oui	non	non	non	non
38268	000 A 42	oui	non	oui	non	non	non	non
38268	000 A 43	oui	non	oui	non	non	non	non
38268	000 A 44	oui	non	oui	non	non	non	non
73099	000 A 447	oui	non	oui	non	non	non	non
73099	000 A 448	oui	non	oui	non	non	non	non
38268	000 A 45	oui	non	oui	non	non	non	non
38268	000 A 46	oui	non	oui	non	non	non	non
38268	000 A 47	oui	non	oui	non	non	non	non
38268	000 A 48	oui	non	oui	non	non	non	non
38268	000 A 49	oui	non	non	non	non	non	non
38268	000 A 50	oui	non	non	non	non	non	non
38268	000 A 51	non	non	non	non	non	non	non
38268	000 A 58	non	non	non	non	non	non	non
38268	000 A 59	oui	non	non	non	non	non	non
38268	000 A 60	oui	non	oui	non	non	non	non
38268	000 A 62	non	non	non	non	non	non	non
73099	000 A 636	non	non	non	non	non	non	non
73099	000 A 637	non	non	non	non	non	non	non
73099	000 A 639	non	non	non	non	non	non	non
73099	000 A 640	non	non	oui	non	non	non	non
73099	000 A 641	non	non	oui	non	non	non	non
73099	000 A 642	oui	non	oui	non	non	non	non
73099	000 A 643	oui	non	oui	non	non	non	non
73099	000 A 644	oui	non	oui	non	non	non	non
73099	000 A 645	oui	non	oui	non	non	non	non
73099	000 A 647	oui	non	oui	non	non	non	non
38268	000 A 90	oui	non	non	non	non	non	non
38268	000 A 91	oui	non	non	non	non	non	non
38268	000 A 92	oui	non	oui	non	non	non	non
38268	000 A 93	oui	non	non	non	non	non	non
73099	000 A 950	non	non	oui	non	non	non	oui
73099	000 A 951	oui	non	oui	non	non	non	oui
73099	000 A 959	oui	non	oui	non	non	non	non
73099	000 A 960	oui	non	oui	non	non	non	non
73099	000 A 961	oui	non	oui	non	non	non	non
73099	000 A 962	oui	non	oui	non	non	non	non
73099	000 A 963	oui	non	oui	non	non	non	non
38268	000 A 97	oui	non	oui	non	non	non	non
38268	000 A 98	oui	non	oui	non	non	non	oui
73075	000 B 1007	oui	non	oui	non	non	non	oui
73075	000 B 1018	non	non	non	non	non	non	oui
73075	000 B 1019	oui	non	non	non	non	non	oui
73075	000 B 932	oui	non	oui	non	non	non	non
73075	000 B 933	oui	non	oui	non	non	non	oui



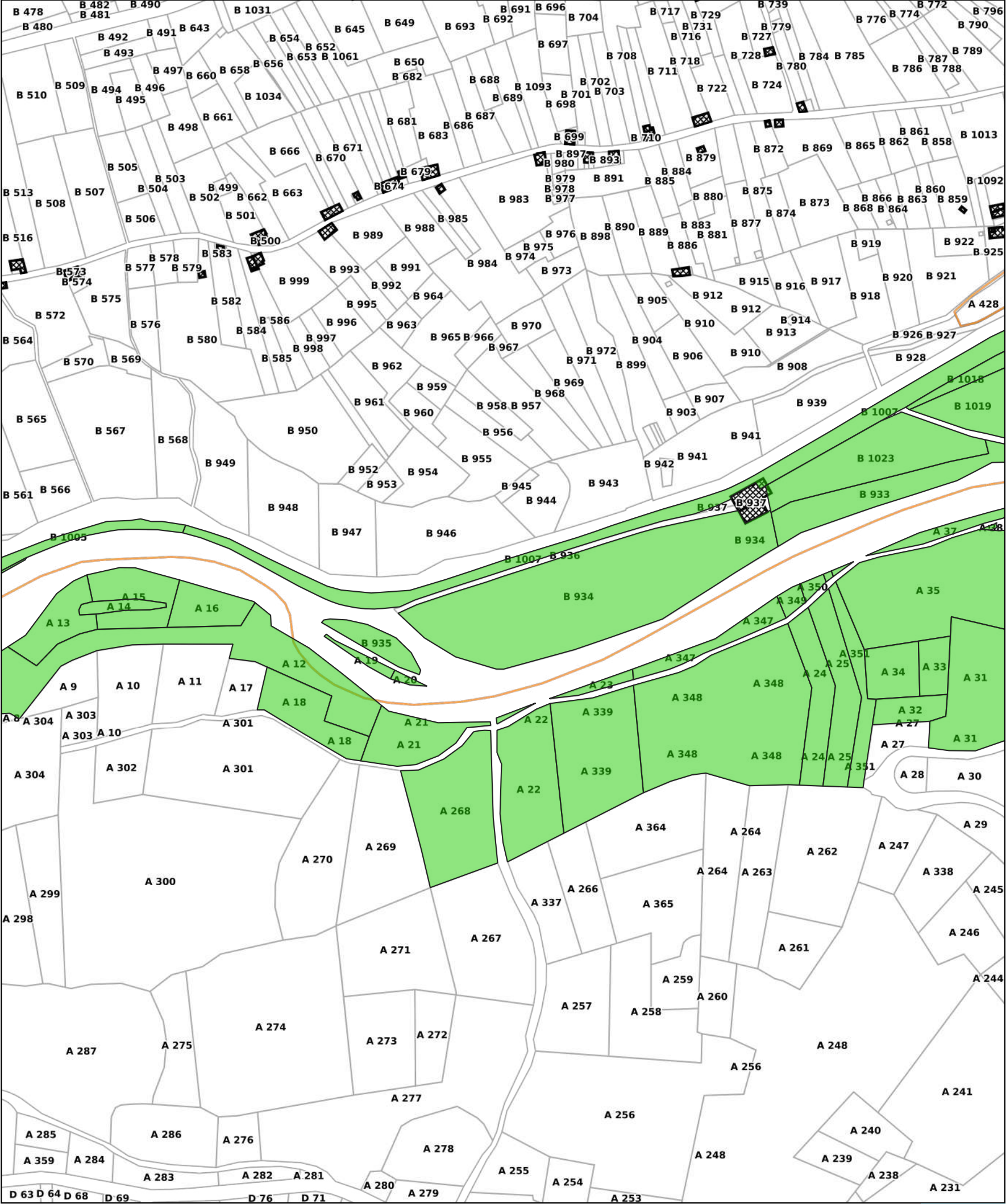
Les types de travaux susceptibles d'être réalisés sur les parcelles listées sont décrits dans la déclaration d'intérêt général. Par ailleurs, les parcelles sont susceptibles de recevoir le passage du personnel et des engins nécessaires aux opérations.

Rivière(s)
Breda

Commune(s)
38268 (LE MOUTARET)
73099 (DETRIER)
73075 (LA CHAPELLE-BLANCHE)



Commune	Parcelle	Gestion des arbres et des arbustes	Débroussaillage	Gestion des bois tombés	Enlèvement mécanique des renouées	Enlèvement mécanique des autres invasives	Enlèvement manuel des plantes invasives (tous les ans ou 2 ans)	Visite hors campagne de travaux
38268	000 A 12	oui	non	oui	non	non	non	oui
38268	000 A 13	oui	non	oui	non	non	non	oui
38268	000 A 14	oui	non	oui	non	non	non	oui
38268	000 A 15	oui	non	oui	non	non	non	oui
38268	000 A 16	oui	non	oui	non	non	non	oui
38268	000 A 18	oui	non	oui	non	non	non	oui
38268	000 A 19	oui	non	oui	non	non	non	oui
38268	000 A 20	oui	non	oui	non	non	non	oui
38268	000 A 21	oui	non	oui	non	non	non	oui
38268	000 A 22	oui	non	oui	non	non	non	oui
38268	000 A 23	oui	non	oui	non	non	non	oui
38268	000 A 24	oui	non	oui	non	non	non	oui
38268	000 A 25	oui	non	oui	non	non	non	oui
38268	000 A 26	oui	non	oui	non	non	non	oui
38268	000 A 268	oui	non	oui	non	non	non	oui
38268	000 A 31	non	non	non	non	non	non	oui
38268	000 A 32	non	non	non	non	non	non	oui
38268	000 A 33	non	non	non	non	non	non	oui
38268	000 A 336	oui	non	oui	non	non	non	oui
38268	000 A 339	oui	non	oui	non	non	non	oui
38268	000 A 34	non	non	non	non	non	non	oui
38268	000 A 347	oui	non	oui	non	non	non	oui
38268	000 A 348	oui	non	oui	non	non	non	oui
38268	000 A 349	oui	non	oui	non	non	non	oui
38268	000 A 35	oui	non	oui	non	non	non	oui
38268	000 A 350	oui	non	oui	non	non	non	oui
38268	000 A 351	oui	non	oui	non	non	non	oui
38268	000 A 36	oui	non	oui	non	non	non	oui
38268	000 A 37	oui	non	oui	non	non	non	oui
38268	000 A 38	oui	non	oui	non	non	non	oui
73075	000 B 1005	oui	non	oui	non	non	non	oui
73075	000 B 1007	oui	non	oui	non	non	non	oui
73075	000 B 1018	non	non	non	non	non	non	oui
73075	000 B 1019	oui	non	oui	non	non	non	oui
73075	000 B 1023	oui	non	oui	non	non	non	oui
73075	000 B 587	oui	non	oui	non	non	non	oui
73075	000 B 933	oui	non	oui	non	non	non	oui
73075	000 B 934	oui	non	oui	non	non	non	oui
73075	000 B 935	oui	non	oui	non	non	non	oui



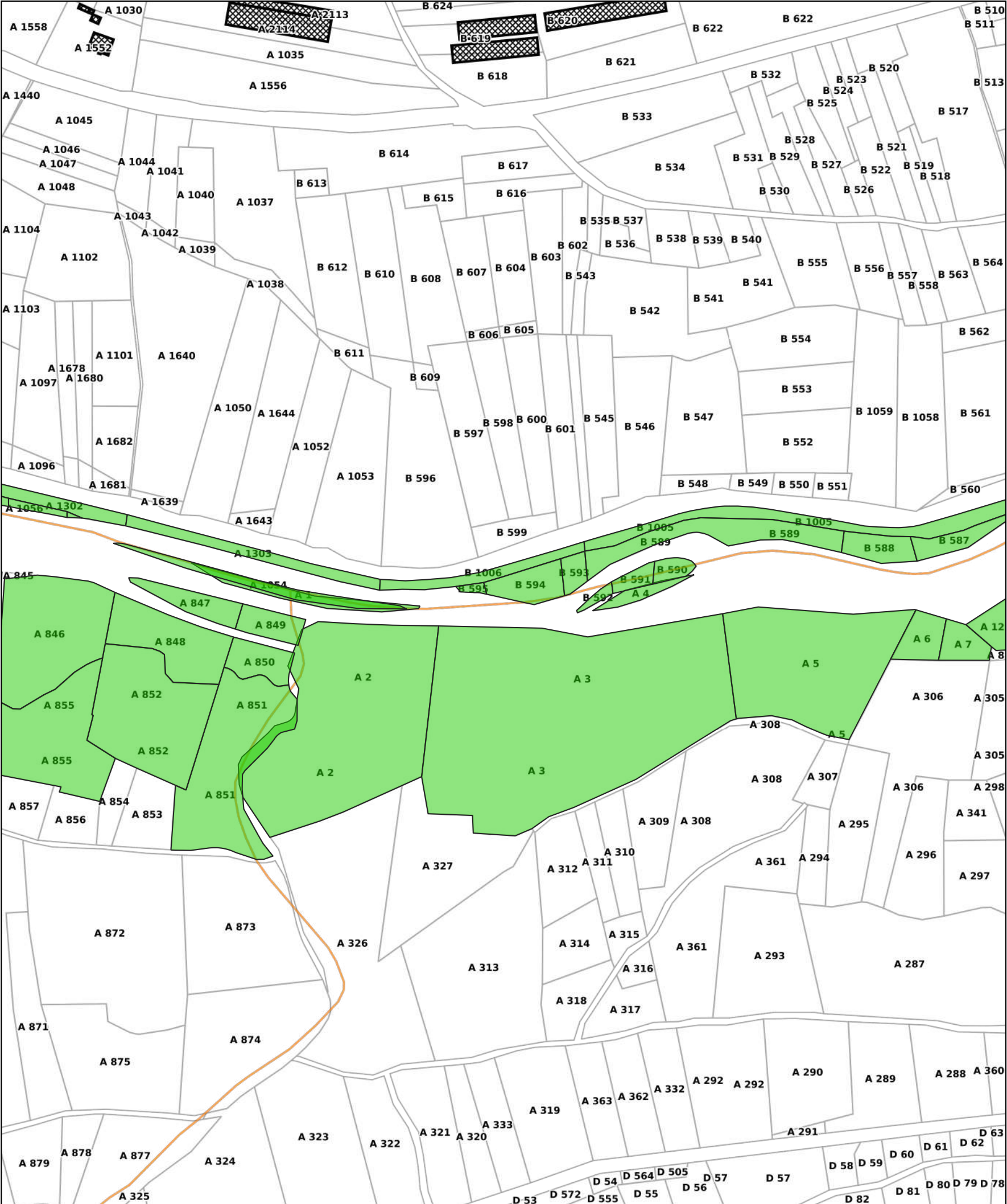
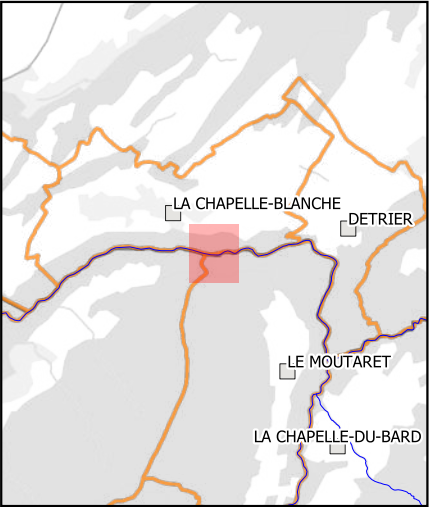
Rivière(s)

Breda

Commune(s)

38426 (SAINT-MAXIMIN)
38268 (LE MOUTARET)
73075 (LA CHAPELLE-BLANCHE)

Commune	Parcelle	Gestion des arbres et des arbustes	Débroussaillage	Gestion des bois tombés	Enlèvement mécanique des renouées	Enlèvement mécanique des autres invasives	Enlèvement manuel des plantes invasives (tous les ans ou 2 ans)	Visite hors campagne de travaux
38268	000 A 1	oui	non	oui	non	non	non	oui
73075	000 A 1054	oui	non	oui	non	non	non	oui
73075	000 A 1055	oui	non	oui	non	non	non	oui
73075	000 A 1056	oui	non	oui	non	non	non	oui
73075	000 A 1057	oui	non	oui	non	non	non	oui
38268	000 A 12	oui	non	oui	non	non	non	oui
73075	000 A 1302	oui	non	oui	non	non	non	oui
73075	000 A 1303	oui	non	oui	non	non	non	oui
38268	000 A 2	oui	non	oui	non	non	non	oui
38268	000 A 3	oui	non	oui	non	non	non	oui
38268	000 A 4	oui	non	oui	non	non	non	oui
38268	000 A 5	oui	non	oui	non	non	non	oui
38268	000 A 6	oui	non	oui	non	non	non	oui
38268	000 A 7	oui	non	oui	non	non	non	oui
38426	000 A 844	oui	non	oui	non	non	non	oui
38426	000 A 846	oui	non	oui	non	non	non	oui
38426	000 A 847	oui	non	oui	non	non	non	oui
38426	000 A 848	oui	non	oui	non	non	non	oui
38426	000 A 849	oui	non	oui	non	non	non	oui
38426	000 A 850	oui	non	oui	non	non	non	oui
38426	000 A 851	oui	non	oui	non	non	non	oui
38426	000 A 852	oui	non	non	non	non	non	oui
38426	000 A 855	non	non	non	non	non	non	oui
73075	000 B 1005	oui	non	oui	non	non	non	oui
73075	000 B 1006	oui	non	oui	non	non	non	oui
73075	000 B 587	oui	non	oui	non	non	non	oui
73075	000 B 588	oui	non	oui	non	non	non	oui
73075	000 B 589	oui	non	oui	non	non	non	oui
73075	000 B 590	oui	non	oui	non	non	non	oui
73075	000 B 591	oui	non	oui	non	non	non	oui
73075	000 B 592	oui	non	oui	non	non	non	oui
73075	000 B 593	oui	non	oui	non	non	non	oui
73075	000 B 594	oui	non	oui	non	non	non	oui
73075	000 B 595	oui	non	oui	non	non	non	oui



Les types de travaux susceptibles d'être réalisés sur les parcelles listées sont décrits dans la déclaration d'intérêt général. Par ailleurs, les parcelles sont susceptibles de recevoir le passage du personnel et des engins nécessaires aux opérations.

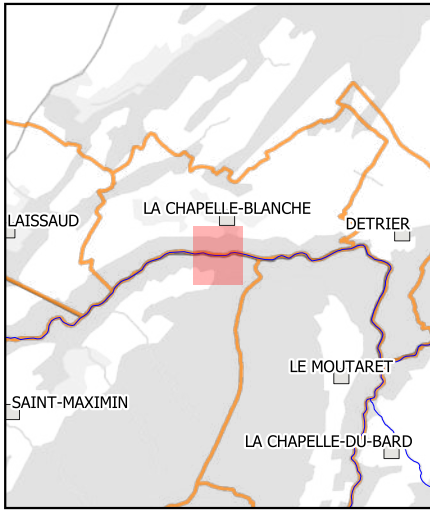
Rivière(s)

Breda

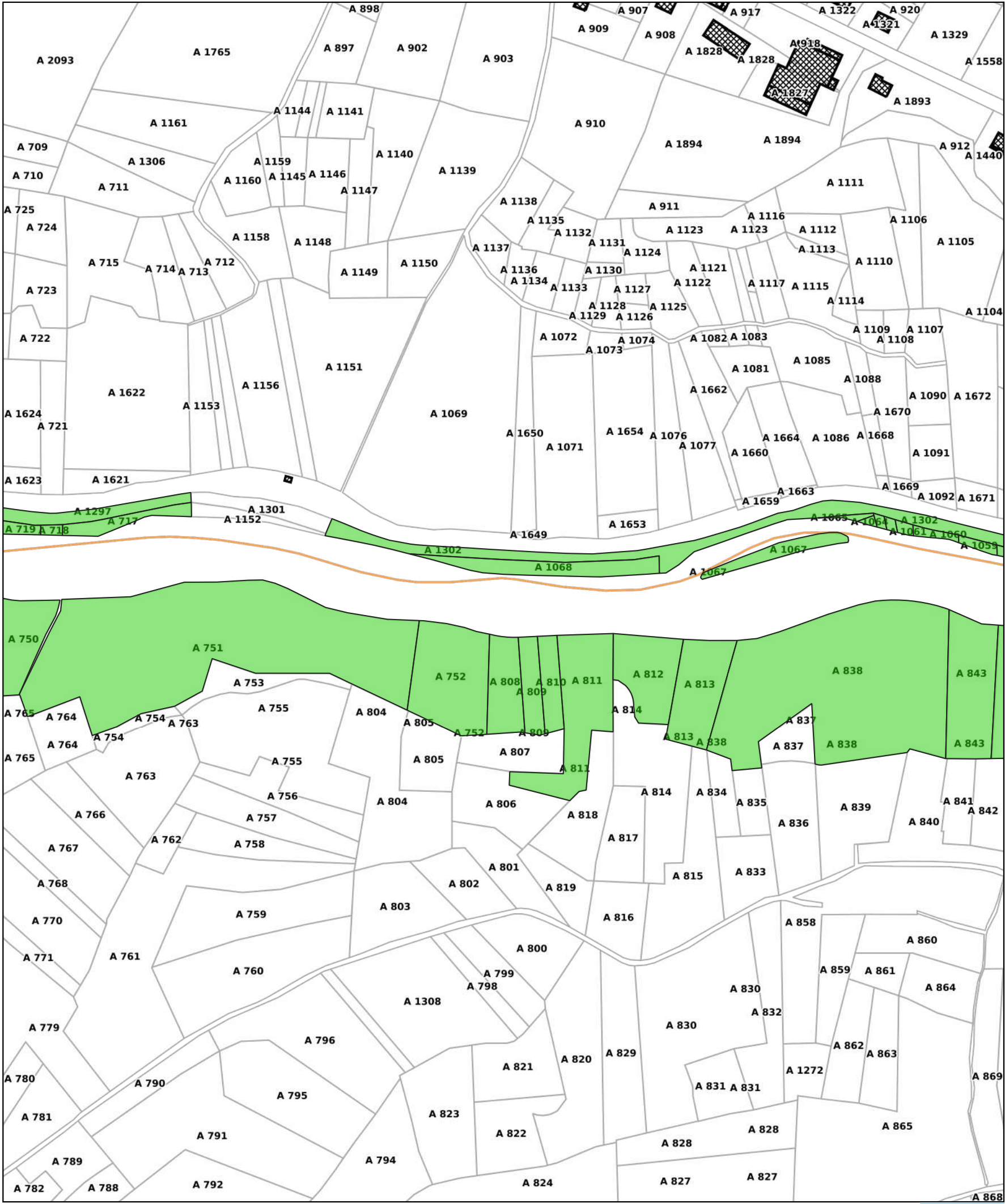
Commune(s)



38426 (SAINT-MAXIMIN)

73075 (LA CHAPELLE-BLANCHE)



Commune	Parcelle	Gestion des arbres et des arbustes	Débroussaillage	Gestion des bois tombés	Enlèvement mécanique des renouées	Enlèvement mécanique des autres invasives	Enlèvement manuel des plantes invasives (tous les ans ou 2 ans)	Visite hors campagne de travaux
73075	000 A 1058	oui	non	oui	non	non	non	oui
73075	000 A 1059	oui	non	oui	non	non	non	oui
73075	000 A 1060	oui	non	oui	non	non	non	oui
73075	000 A 1061	oui	non	oui	non	non	non	oui
73075	000 A 1062	oui	non	oui	non	non	non	oui
73075	000 A 1063	oui	non	oui	non	non	non	oui
73075	000 A 1064	oui	non	oui	non	non	non	oui
73075	000 A 1065	oui	non	oui	non	non	non	oui
73075	000 A 1067	oui	non	oui	non	non	non	oui
73075	000 A 1068	oui	non	oui	non	non	non	oui
73075	000 A 1297	oui	non	oui	non	non	non	oui
73075	000 A 1302	oui	non	oui	non	non	non	oui
73075	000 A 717	oui	non	oui	non	non	non	oui
73075	000 A 718	oui	non	oui	non	non	non	oui
73075	000 A 719	oui	non	oui	non	non	non	oui
38426	000 A 750	oui	non	oui	non	non	non	oui
38426	000 A 751	oui	non	oui	non	non	non	oui
38426	000 A 752	oui	non	oui	non	non	non	oui
38426	000 A 808	oui	non	oui	non	non	non	oui
38426	000 A 809	oui	non	oui	non	non	non	oui
38426	000 A 810	oui	non	oui	non	non	non	oui
38426	000 A 811	oui	non	oui	non	non	non	oui
38426	000 A 812	oui	non	oui	non	non	non	oui
38426	000 A 813	oui	non	oui	non	non	non	oui
38426	000 A 838	oui	non	oui	non	non	non	oui
38426	000 A 843	oui	non	oui	non	non	non	oui
38426	000 A 844	oui	non	oui	non	non	non	oui



Légende :  parcelles riveraines concernées  communes

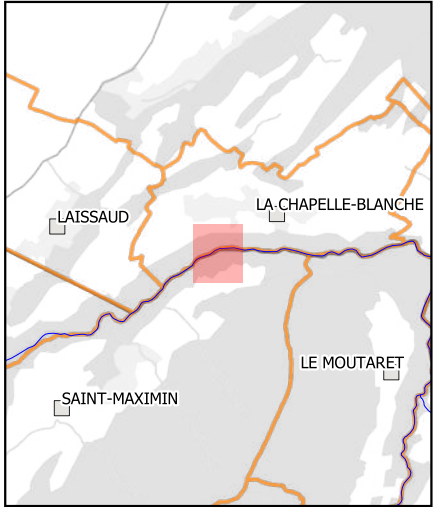
Sources : Aquabio - 2023, BD TOPAGE® - ©IGN - 2023
Direction Générale des Finances Publiques - Cadastre - 2023

1:2500

Les types de travaux susceptibles d'être réalisés sur les parcelles listées sont décrits dans la déclaration d'intérêt général. Par ailleurs, les parcelles sont susceptibles de recevoir le passage du personnel et des engins nécessaires aux opérations.

Rivière(s)

Breda

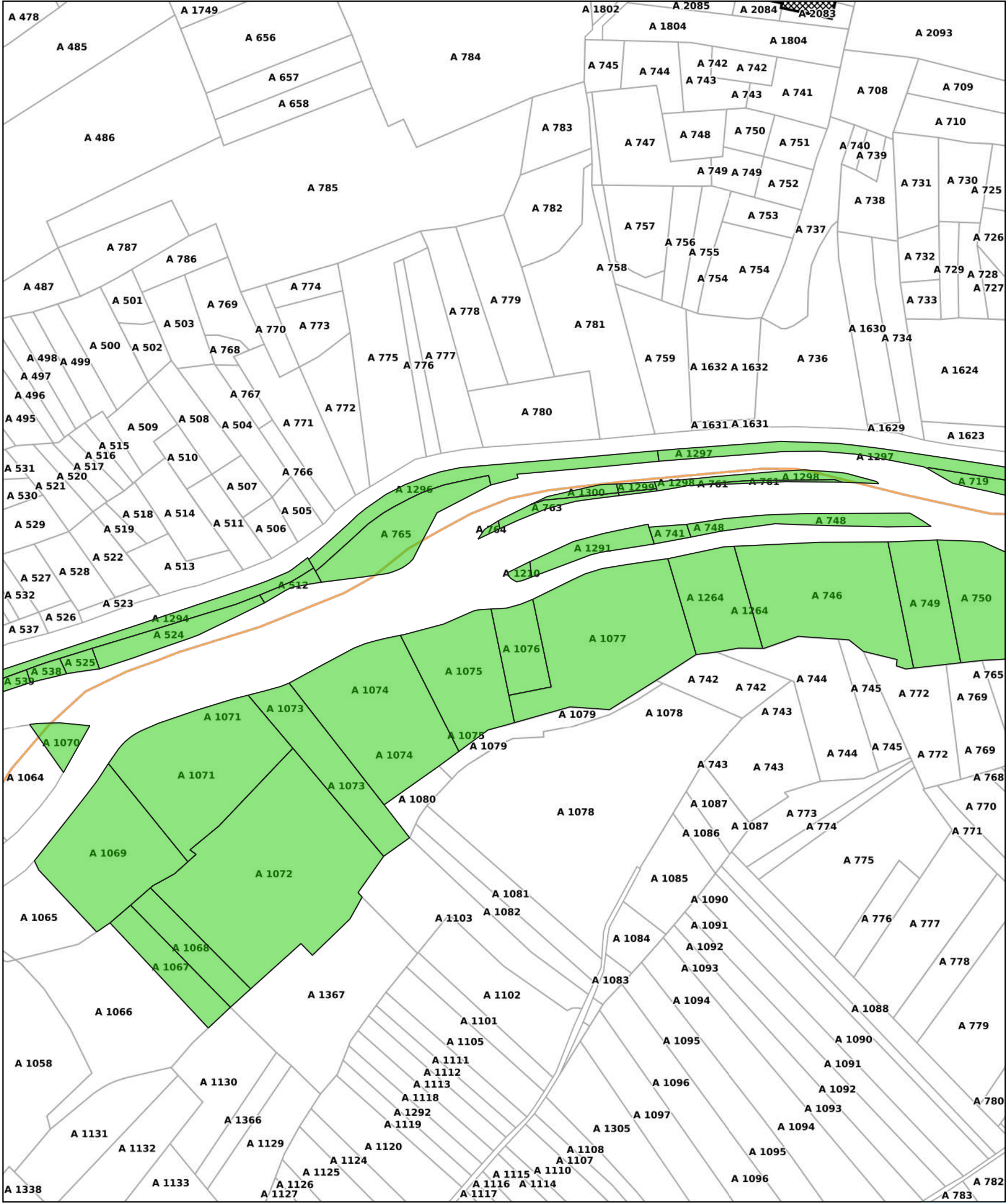


Commune(s)

38426 (SAINT-MAXIMIN)

73075 (LA CHAPELLE-BLANCHE)

Commune	Parcelle	Gestion des arbres et des arbustes	Débroussaillage	Gestion des bois tombés	Enlèvement mécanique des renouées	Enlèvement mécanique des autres invasives	Enlèvement manuel des plantes invasives (tous les ans ou 2 ans)	Visite hors campagne de travaux
38426	000 A 1067	non	non	non	non	non	non	non
38426	000 A 1068	non	non	non	non	non	non	non
38426	000 A 1069	oui	non	oui	non	non	non	oui
38426	000 A 1070	oui	non	oui	non	non	non	oui
38426	000 A 1071	oui	non	oui	non	non	non	oui
38426	000 A 1072	oui	non	non	non	non	non	oui
38426	000 A 1073	oui	non	oui	non	non	non	oui
38426	000 A 1074	oui	non	oui	non	non	non	oui
38426	000 A 1075	oui	non	oui	non	non	non	oui
38426	000 A 1076	oui	non	non	non	non	non	oui
38426	000 A 1077	oui	non	oui	non	non	non	oui
38426	000 A 1210	oui	non	oui	non	non	non	oui
38426	000 A 1264	oui	non	oui	non	non	non	oui
38426	000 A 1291	oui	non	oui	non	non	non	oui
73075	000 A 1294	oui	non	oui	non	non	non	oui
73075	000 A 1296	oui	non	oui	non	non	non	oui
73075	000 A 1297	oui	non	oui	non	non	non	oui
73075	000 A 1298	oui	non	oui	non	non	non	oui
73075	000 A 1299	oui	non	oui	non	non	non	oui
73075	000 A 1300	oui	non	oui	non	non	non	oui
73075	000 A 512	oui	non	oui	non	non	non	oui
73075	000 A 524	oui	non	oui	non	non	non	oui
73075	000 A 525	oui	non	oui	non	non	non	oui
73075	000 A 538	oui	non	oui	non	non	non	oui
73075	000 A 539	non	non	non	non	non	non	non
73075	000 A 719	oui	non	oui	non	non	non	oui
38426	000 A 741	oui	non	oui	non	non	non	oui
38426	000 A 746	oui	non	oui	non	non	non	oui
38426	000 A 748	oui	non	oui	non	non	non	oui
38426	000 A 749	oui	non	oui	non	non	non	oui
38426	000 A 750	oui	non	oui	non	non	non	oui
73075	000 A 761	oui	non	oui	non	non	non	oui
73075	000 A 762	oui	non	oui	non	non	non	oui
73075	000 A 763	oui	non	oui	non	non	non	oui
73075	000 A 764	oui	non	oui	non	non	non	oui
73075	000 A 765	oui	non	oui	non	non	non	oui



Légende :  parcelles riveraines concernées  communes

Sources : Aquabio - 2023, BD TOPAGE® - ©IGN - 2023
Direction Générale des Finances Publiques - Cadastre - 2023

1:2500

Les types de travaux susceptibles d'être réalisés sur les parcelles listées sont décrits dans la déclaration d'intérêt général. Par ailleurs, les parcelles sont susceptibles de recevoir le passage du personnel et des engins nécessaires aux opérations.

Rivière(s)

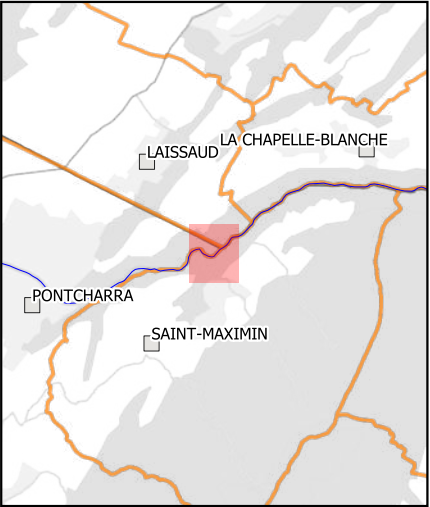
Breda

Commune(s)

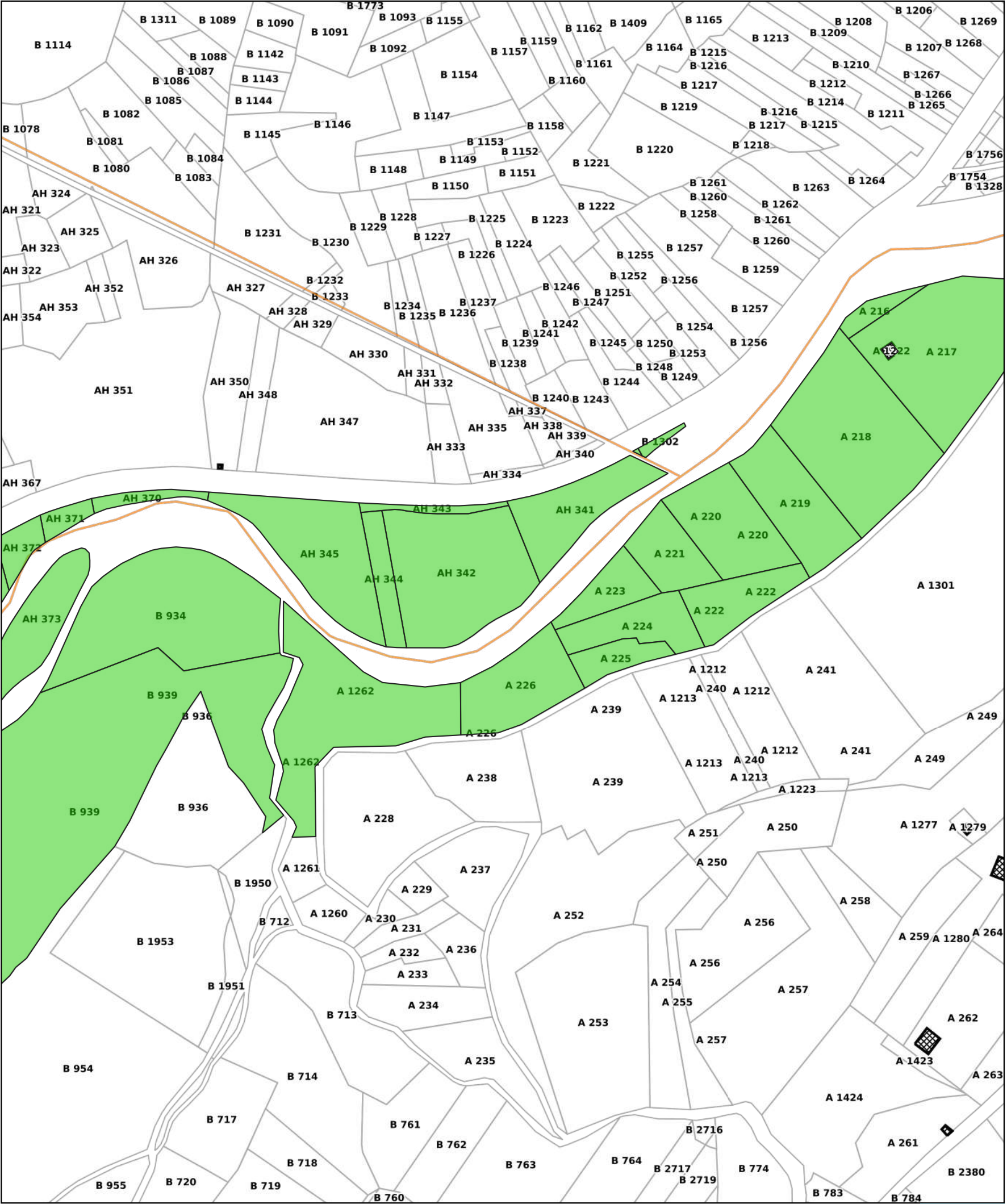
38314 (PONTCHARRA)

38426 (SAINT-MAXIMIN)

73141 (LAISSAUD)



Commune	Parcelle	Gestion des arbres et des arbustes	Débroussaillage	Gestion des bois tombés	Enlèvement mécanique des renouées	Enlèvement mécanique des autres invasives	Enlèvement manuel des plantes invasives (tous les ans ou 2 ans)	Visite hors campagne de travaux
38426	000 A 1262	oui	non	oui	non	non	non	oui
38426	000 A 216	oui	non	oui	non	non	non	oui
38426	000 A 217	oui	non	oui	non	non	non	oui
38426	000 A 218	oui	non	oui	non	non	non	oui
38426	000 A 219	oui	non	oui	non	non	non	oui
38426	000 A 220	oui	non	oui	non	non	non	oui
38426	000 A 221	oui	non	oui	non	non	non	oui
38426	000 A 222	oui	non	non	non	non	non	non
38426	000 A 223	oui	non	oui	non	non	non	oui
38426	000 A 224	oui	non	oui	non	non	non	oui
38426	000 A 225	oui	non	oui	non	non	non	oui
38426	000 A 226	oui	non	oui	non	non	non	oui
38314	000 AH 341	oui	non	oui	non	non	non	oui
38314	000 AH 342	oui	non	oui	non	non	non	oui
38314	000 AH 343	oui	non	oui	non	non	non	non
38314	000 AH 344	oui	non	oui	non	non	non	oui
38314	000 AH 345	oui	non	oui	non	non	non	oui
38314	000 AH 370	oui	non	oui	non	non	non	oui
38314	000 AH 371	oui	non	oui	non	non	non	oui
38314	000 AH 372	oui	non	oui	non	non	non	oui
38314	000 AH 373	oui	non	oui	non	non	non	oui
38314	000 AH 374	oui	non	oui	non	non	non	oui
73141	000 B 1302	oui	non	oui	non	non	non	oui
73141	000 B 1303	oui	non	oui	non	non	non	oui
38426	000 B 934	oui	non	oui	non	non	non	oui
38426	000 B 939	oui	non	oui	non	non	non	oui



Légende : parcelles riveraines concernées communes

Sources : Aquabio - 2023, BD TOPAGE® - ©IGN - 2023
Direction Générale des Finances Publiques - Cadastre - 2023

1:2500

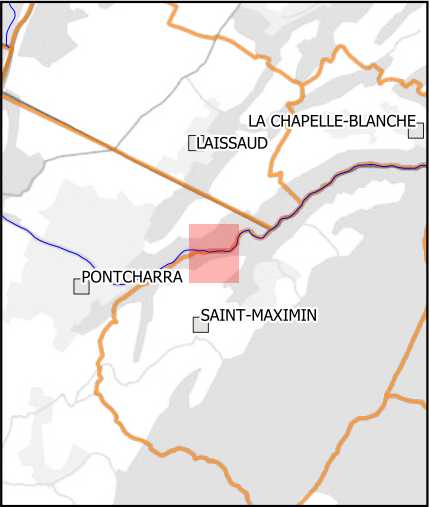
Rivière(s)

Breda

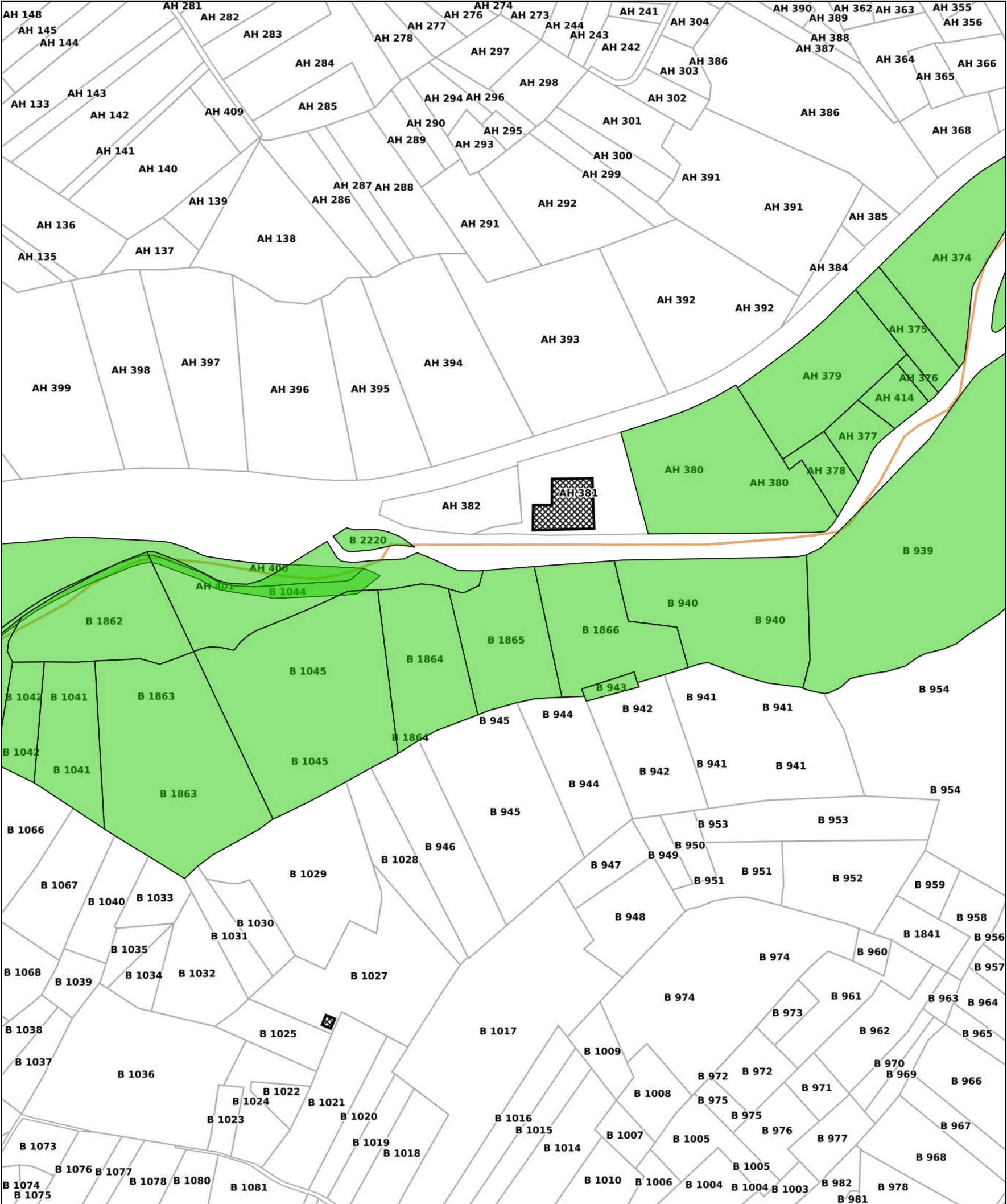
Commune(s)

38314 (PONTCHARRA)
38426 (SAINT-MAXIMIN)

Les types de travaux susceptibles d'être réalisés sur les parcelles listées sont décrits dans la déclaration d'intérêt général. Par ailleurs, les parcelles sont susceptibles de recevoir le passage du personnel et des engins nécessaires aux opérations.



Commune	Parcelle	Gestion des arbres et des arbustes		Gestion des bois tombés	Enlèvement mécanique des renouées	Enlèvement mécanique des autres invasives	Enlèvement manuel des plantes invasives (tous les ans ou 2 ans)	Visite hors campagne de travaux
38314	000 AH 372	oui	non	oui	non	non	non	oui
38314	000 AH 373	oui	non	oui	non	non	non	oui
38314	000 AH 374	oui	non	oui	non	non	non	oui
38314	000 AH 375	oui	non	oui	non	non	non	oui
38314	000 AH 376	oui	non	oui	non	non	non	oui
38314	000 AH 377	oui	non	oui	non	non	non	oui
38314	000 AH 378	oui	non	oui	non	non	non	non
38314	000 AH 379	oui	non	oui	non	non	non	non
38314	000 AH 380	oui	non	oui	non	non	non	non
38314	000 AH 400	oui	non	oui	non	non	non	oui
38314	000 AH 401	oui	non	oui	non	non	non	oui
38314	000 AH 414	oui	non	oui	non	non	non	oui
38426	000 B 1041	oui	non	non	non	non	non	non
38426	000 B 1042	oui	non	non	non	non	non	non
38426	000 B 1043	oui	non	non	non	non	non	non
38426	000 B 1044	oui	non	oui	non	non	non	oui
38426	000 B 1045	oui	non	oui	non	non	non	oui
38426	000 B 1862	oui	non	oui	non	non	non	oui
38426	000 B 1863	oui	non	non	non	non	non	non
38426	000 B 1864	oui	non	oui	non	non	non	oui
38426	000 B 1865	non	non	non	non	non	non	non
38426	000 B 1866	non	non	non	non	non	non	non
38426	000 B 2220	oui	non	oui	non	non	non	oui
38426	000 B 939	oui	non	oui	non	non	non	oui
38426	000 B 940	oui	non	oui	non	non	non	non
38426	000 B 943	non	non	non	non	non	non	non



Légende : parcelles riveraines concernées communes

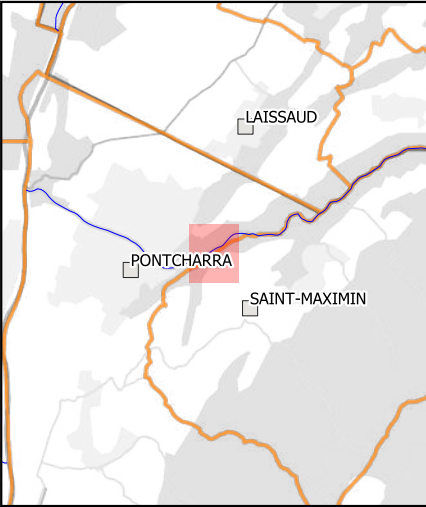
Les types de travaux susceptibles d'être réalisés sur les parcelles listées sont décrits dans la déclaration d'intérêt général. Par ailleurs, les parcelles sont susceptibles de recevoir le passage du personnel et des engins nécessaires aux opérations.

Rivière(s)

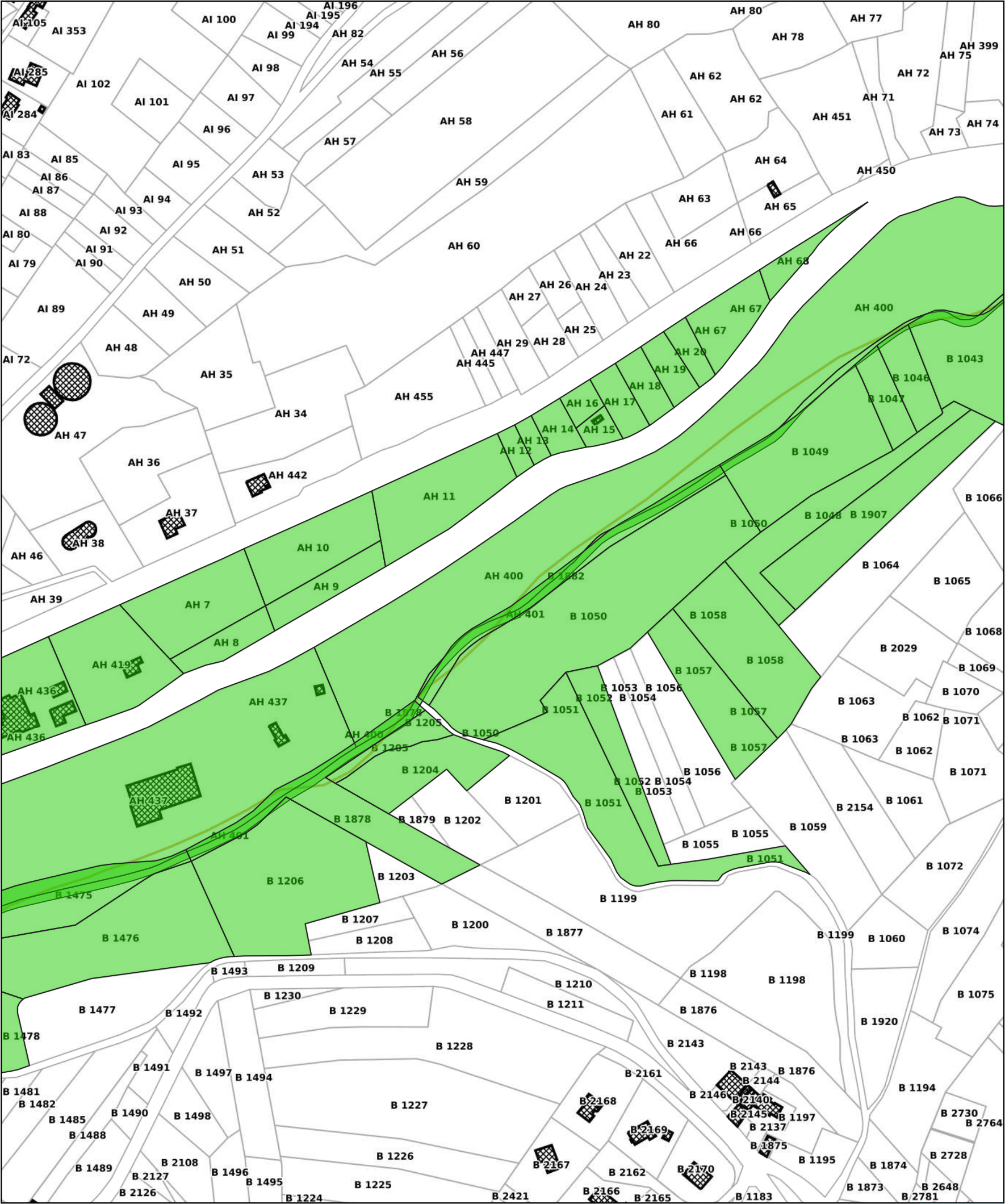
Breda

Commune(s)

38314 (PONTCHARRA)
38426 (SAINT-MAXIMIN)



Commune	Parcelle	Gestion des arbres et des arbustes	Débroussaillage	Gestion des bois tombés	Enlèvement mécanique des renouées	Enlèvement mécanique des autres invasives	Enlèvement manuel des plantes invasives (tous les ans ou 2 ans)	Visite hors campagne de travaux
38314	000 AH 10	oui	non	oui	non	non	non	oui
38314	000 AH 11	oui	non	oui	non	non	non	oui
38314	000 AH 12	oui	non	oui	non	non	non	oui
38314	000 AH 13	oui	non	oui	non	non	non	oui
38314	000 AH 14	oui	non	oui	non	non	non	oui
38314	000 AH 15	oui	non	oui	non	non	non	oui
38314	000 AH 16	oui	non	oui	non	non	non	oui
38314	000 AH 17	oui	non	oui	non	non	non	oui
38314	000 AH 18	oui	non	oui	non	non	non	oui
38314	000 AH 19	oui	non	oui	non	non	non	oui
38314	000 AH 20	oui	non	oui	non	non	non	oui
38314	000 AH 400	oui	non	oui	non	non	non	oui
38314	000 AH 401	oui	non	oui	non	non	non	oui
38314	000 AH 419	oui	non	oui	non	non	non	oui
38314	000 AH 436	oui	non	oui	non	non	non	oui
38314	000 AH 437	oui	non	oui	non	non	non	oui
38314	000 AH 67	oui	non	oui	non	non	non	oui
38314	000 AH 68	oui	non	oui	non	non	non	oui
38314	000 AH 7	oui	non	oui	non	non	non	oui
38314	000 AH 8	oui	non	oui	non	non	non	oui
38314	000 AH 9	oui	non	oui	non	non	non	oui
38426	000 B 1042	oui	non	non	non	non	non	non
38426	000 B 1043	oui	non	non	non	non	non	non
38426	000 B 1046	oui	non	non	non	non	non	non
38426	000 B 1047	oui	non	non	non	non	non	non
38426	000 B 1048	oui	non	non	non	non	non	non
38426	000 B 1049	oui	non	oui	non	non	non	non
38426	000 B 1050	oui	non	oui	non	non	non	non
38426	000 B 1051	oui	non	non	non	non	non	non
38426	000 B 1052	oui	non	non	non	non	non	non
38426	000 B 1057	oui	non	non	non	non	non	non
38426	000 B 1058	oui	non	non	non	non	non	non
38426	000 B 1204	oui	non	non	non	non	non	non
38426	000 B 1205	oui	non	non	non	non	non	non
38426	000 B 1206	oui	non	non	non	non	non	non
38426	000 B 1475	oui	non	non	non	non	non	non
38426	000 B 1476	oui	non	non	non	non	non	non
38426	000 B 1478	oui	non	non	non	non	non	non
38426	000 B 1878	oui	non	non	non	non	non	non
38426	000 B 1882	oui	non	oui	non	non	non	oui
38426	000 B 1907	oui	non	non	non	non	non	non



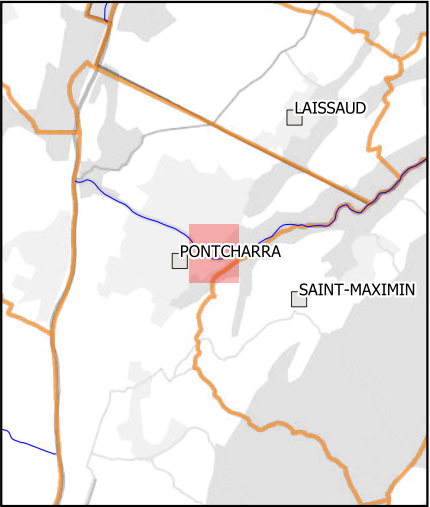
Rivière(s)

Breda

Commune(s)

38314 (PONTCHARRA)
38426 (SAINT-MAXIMIN)

Commune	Parcelle	Gestion des arbres et des arbustes	Débroussaillage	Gestion des bois tombés	Enlèvement mécanique des renouées	Enlèvement mécanique des autres invasives	Enlèvement manuel des plantes invasives (tous les ans ou 2 ans)	Visite hors campagne de travaux
38314	000 AH 401	oui	non	oui	non	non	non	oui
38314	000 AH 404	oui	non	oui	non	non	non	oui
38314	000 AH 432	oui	non	oui	non	non	non	oui
38314	000 AH 433	oui	non	oui	non	non	non	oui
38314	000 AH 436	oui	non	oui	non	non	non	oui
38314	000 AH 437	oui	non	oui	non	non	non	oui
38314	000 AH 466	oui	non	oui	non	non	non	oui
38314	000 AH 467	oui	non	oui	non	non	non	oui
38314	000 AN 291	oui	non	oui	non	non	non	oui
38314	000 AN 529	oui	non	oui	non	non	non	oui
38314	000 AN 530	oui	non	oui	non	non	non	oui
38426	000 B 1474	oui	non	non	non	non	non	non
38426	000 B 1475	oui	non	non	non	non	non	non
38426	000 B 1476	oui	non	non	non	non	non	non
38426	000 B 1478	oui	non	non	non	non	non	non



Légende : ■ parcelles riveraines concernées ■ communes

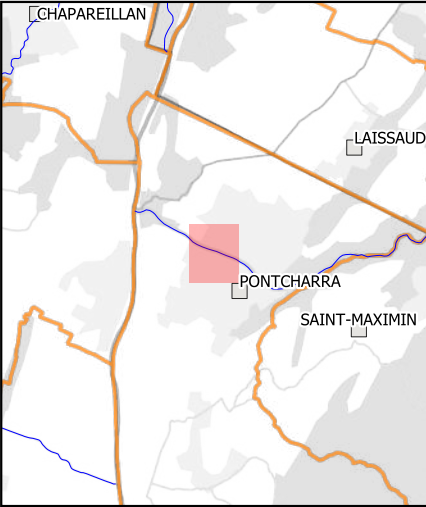
Les types de travaux susceptibles d'être réalisés sur les parcelles listées sont décrits dans la déclaration d'intérêt général. Par ailleurs, les parcelles sont susceptibles de recevoir le passage du personnel et des engins nécessaires aux opérations.

Rivière(s)

Breda

Commune(s)

38314 (PONTCHARRA)



Commune	Parcelle	Gestion des arbres et des arbustes		Gestion des bois tombés	Enlèvement mécanique des renouées	Enlèvement mécanique des autres invasives	Enlèvement manuel des plantes invasives (tous les ans ou 2 ans)	Visite hors campagne de travaux
38314	000 AN 373	oui	non	oui	non	non	non	oui
38314	000 AO 26	oui	non	oui	non	non	non	oui
38314	000 AO 3	oui	non	oui	non	non	non	oui
38314	000 AO 343	oui	non	oui	non	non	non	oui
38314	000 AO 345	oui	non	oui	non	non	non	oui

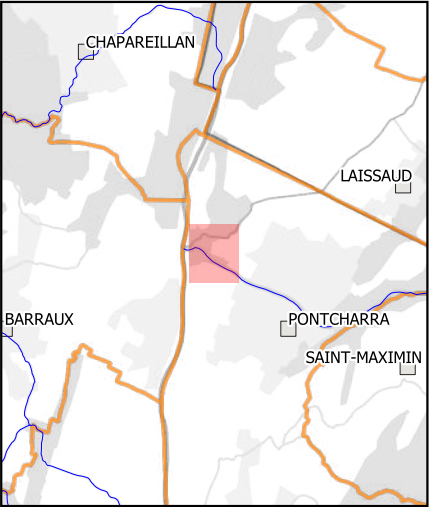


Légende : parcelles riveraines concernées communes

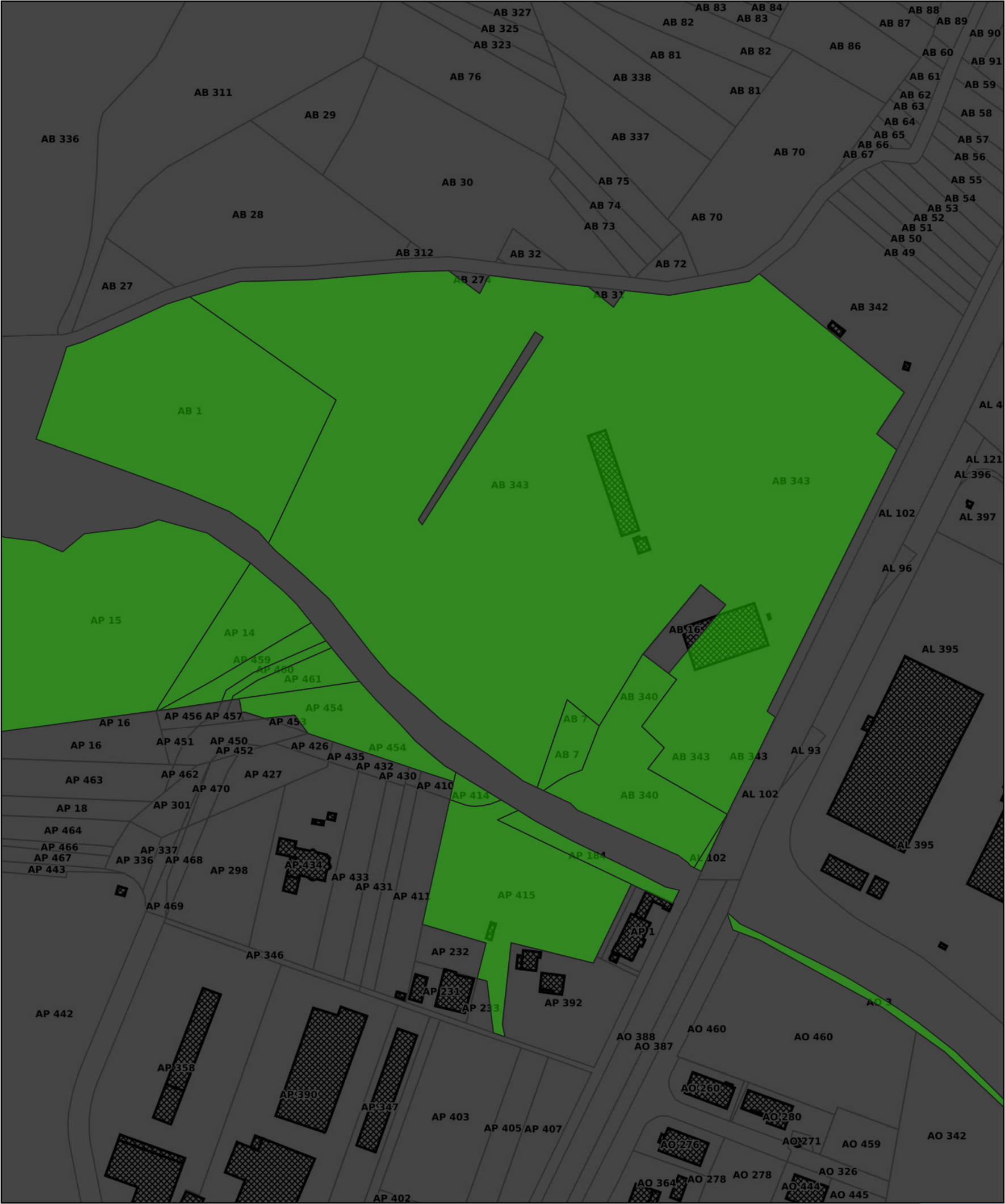
Les types de travaux susceptibles d'être réalisés sur les parcelles listées sont décrits dans la déclaration d'intérêt général. Par ailleurs, les parcelles sont susceptibles de recevoir le passage du personnel et des engins nécessaires aux opérations.

Rivière(s)
Breda

Commune(s)
38314 (PONTCHARRA)



Commune	Parcelle	Gestion des arbres et des arbustes	Débroussaillage	Gestion des bois tombés	Enlèvement mécanique des renouées	Enlèvement mécanique des autres invasives	Enlèvement manuel des plantes invasives (tous les ans ou 2 ans)	Visite hors campagne de travaux
38314	000 AB 1	non	non	oui	non	non	non	oui
38314	000 AB 316	non	non	oui	non	non	non	oui
38314	000 AB 340	non	non	oui	non	non	non	oui
38314	000 AB 343	non	non	oui	non	non	non	oui
38314	000 AB 7	non	non	oui	non	non	non	oui
38314	000 AO 3	oui	non	oui	non	non	non	oui
38314	000 AP 14	non	non	oui	non	non	non	oui
38314	000 AP 15	non	non	oui	non	non	non	oui
38314	000 AP 184	non	non	oui	non	non	non	oui
38314	000 AP 414	non	non	oui	non	non	non	oui
38314	000 AP 415	non	non	oui	non	non	non	oui
38314	000 AP 454	non	non	oui	non	non	non	oui
38314	000 AP 459	non	non	oui	non	non	non	oui
38314	000 AP 460	non	non	oui	non	non	non	oui
38314	000 AP 461	non	non	oui	non	non	non	oui



Les types de travaux susceptibles d'être réalisés sur les parcelles listées sont décrits dans la déclaration d'intérêt général. Par ailleurs, les parcelles sont susceptibles de recevoir le passage du personnel et des engins nécessaires aux opérations.

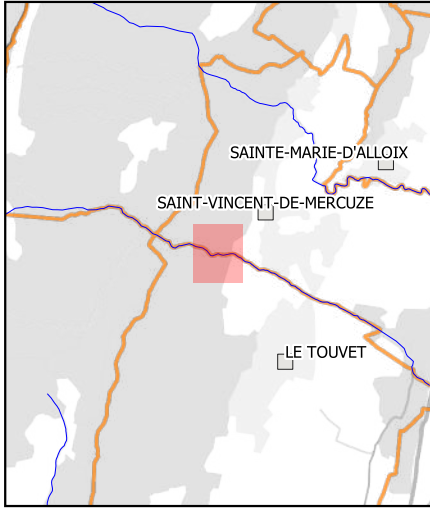
Rivière(s)

Bresson

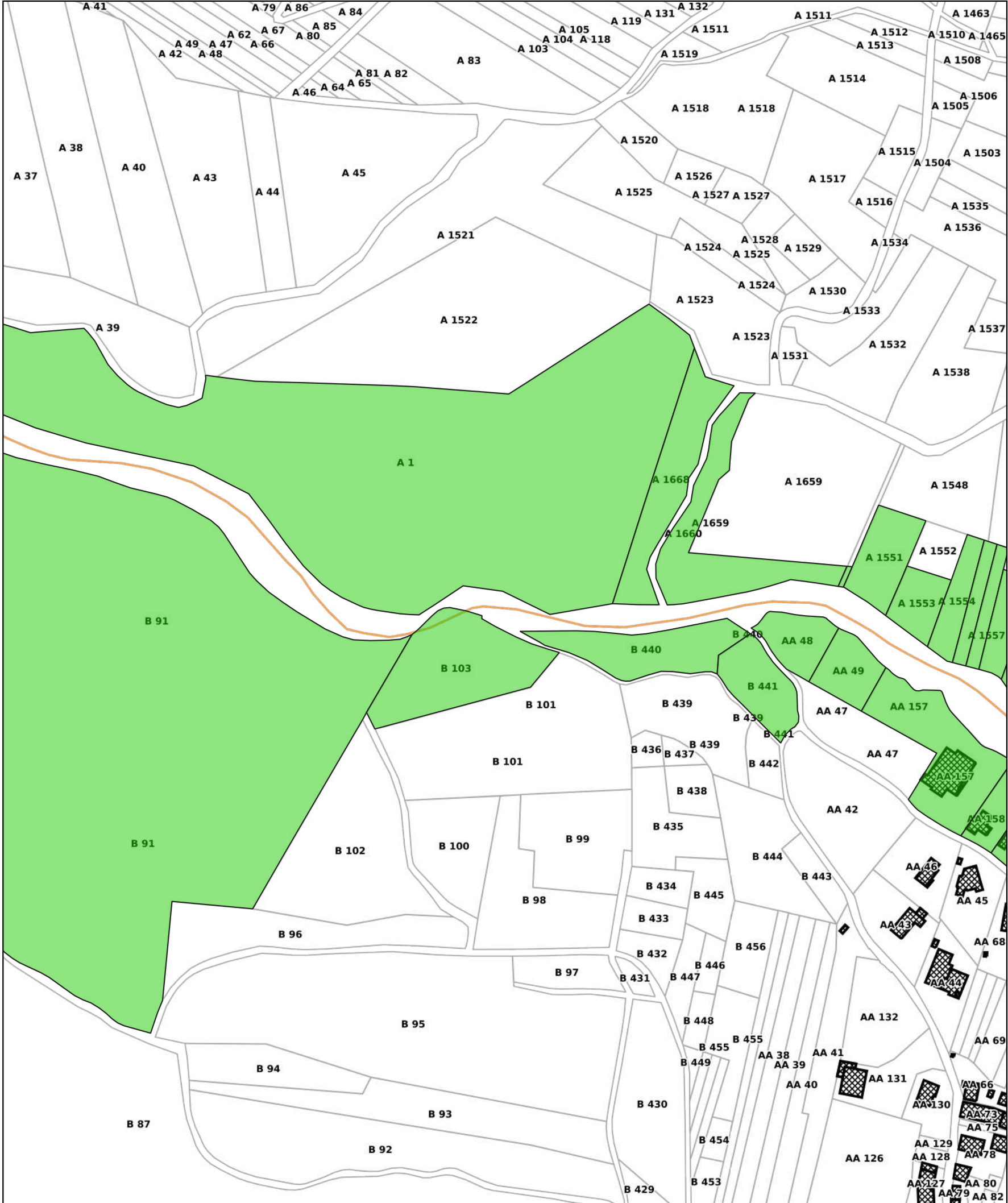
Commune(s)

38511 (LE TOUVET)

38466 (SAINT-VINCENT-DE-MERCUZE)



Commune	Parcelle	Gestion des arbres et des arbustes	Débroussaillage	Gestion des bois tombés	Enlèvement mécanique des renouées	Enlèvement mécanique des autres invasives	Enlèvement manuel des plantes invasives (tous les ans ou 2 ans)	Visite hors campagne de travaux
38466	000 A 1	non	non	non	non	non	oui	non
38466	000 A 1551	oui	non	oui	non	non	oui	oui
38466	000 A 1553	oui	non	oui	non	non	oui	oui
38466	000 A 1554	oui	non	oui	non	non	oui	oui
38466	000 A 1555	oui	non	oui	non	non	oui	oui
38466	000 A 1556	oui	non	oui	non	non	oui	oui
38466	000 A 1557	oui	non	oui	non	non	oui	oui
38466	000 A 1558	oui	non	oui	non	non	oui	oui
38466	000 A 1658	oui	non	oui	non	non	oui	oui
38466	000 A 1660	oui	non	oui	non	non	oui	oui
38466	000 A 1668	non	non	non	non	non	oui	non
38511	000 AA 157	oui	non	oui	non	non	oui	oui
38511	000 AA 158	oui	non	oui	non	non	oui	oui
38511	000 AA 48	oui	non	oui	non	non	oui	oui
38511	000 AA 49	oui	non	oui	non	non	oui	oui
38511	000 AA 51	oui	non	oui	non	non	oui	oui
38511	000 B 103	non	non	non	non	non	oui	non
38511	000 B 440	non	non	non	non	non	oui	non
38511	000 B 441	oui	non	oui	non	non	oui	oui
38511	000 B 91	non	non	non	non	non	oui	non



Légende : parcelles riveraines concernées communes

Sources : Aquabio - 2023, BD TOPAGE® - ©IGN - 2023
Direction Générale des Finances Publiques - Cadastre - 2023

1:2500

Les types de travaux susceptibles d'être réalisés sur les parcelles listées sont décrits dans la déclaration d'intérêt général. Par ailleurs, les parcelles sont susceptibles de recevoir le passage du personnel et des engins nécessaires aux opérations.

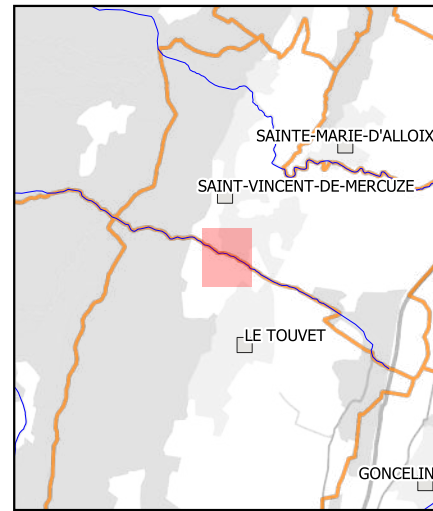
Rivière(s)

Bresson

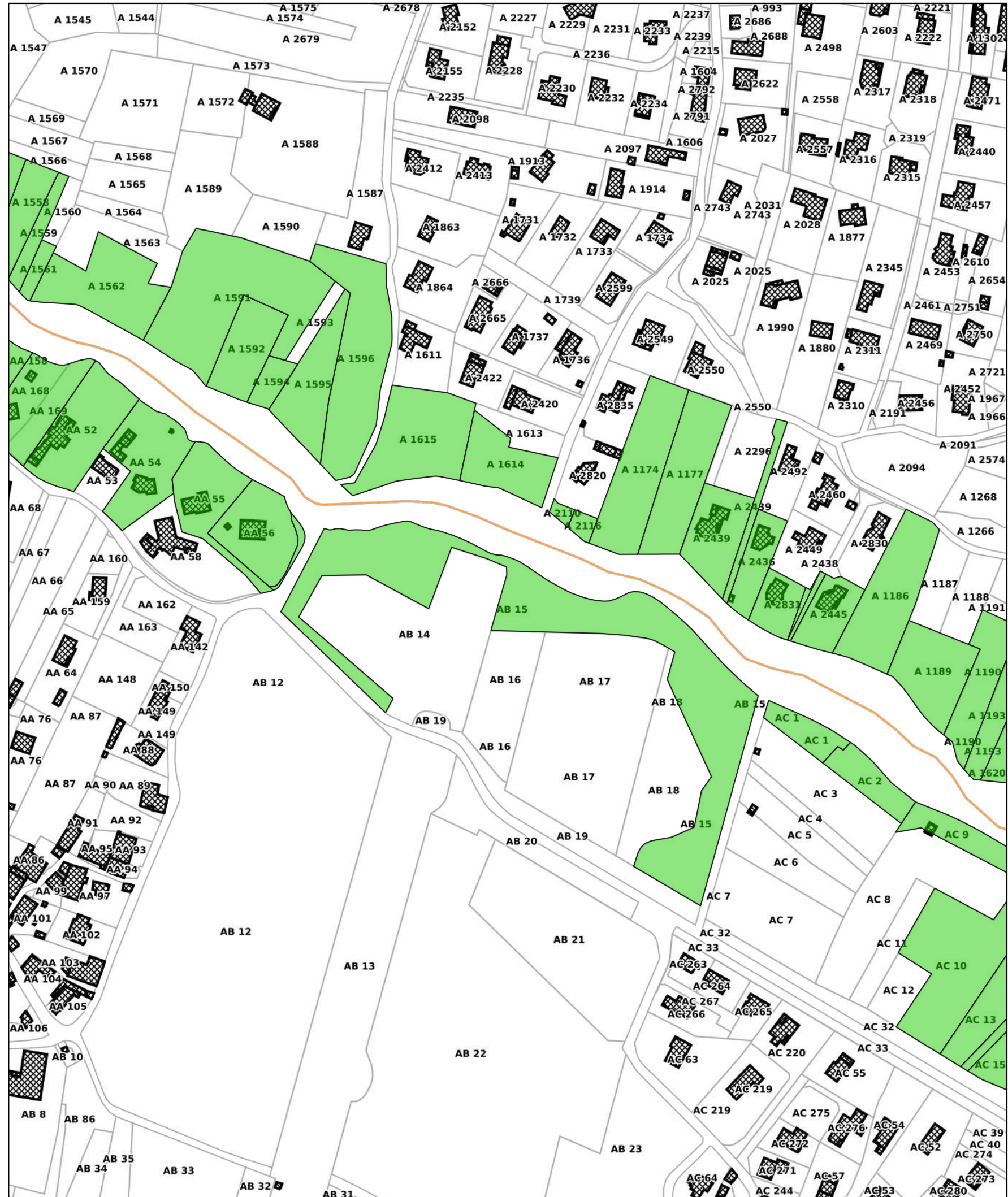
Commune(s)

38511 (LE TOUVET)

38466 (SAINT-VINCENT-DE-MERCUZE)



Commune	Parcelle	Gestion des arbres et des Déroussaillage		Gestion des bois tombés	Enlèvement mécanique des renouées	Enlèvement mécanique des autres invasives	Enlèvement manuel des plantes invasives (tous les ans ou 2 ans)	Visite hors campagne de travaux
38466	000 A 1174	oui	non	oui	non	non	oui	oui
38466	000 A 1177	oui	oui	oui	non	non	oui	oui
38466	000 A 1186	oui	non	oui	non	non	oui	oui
38466	000 A 1189	oui	non	oui	non	non	oui	oui
38466	000 A 1190	oui	non	oui	non	non	oui	oui
38466	000 A 1193	oui	non	oui	non	non	oui	oui
38466	000 A 1557	oui	non	oui	non	non	oui	oui
38466	000 A 1558	oui	non	oui	non	non	oui	oui
38466	000 A 1559	oui	non	oui	non	non	oui	oui
38466	000 A 1561	oui	non	oui	non	non	oui	oui
38466	000 A 1562	oui	non	oui	non	non	oui	oui
38466	000 A 1591	oui	non	oui	non	non	oui	oui
38466	000 A 1592	oui	non	oui	non	non	oui	oui
38466	000 A 1594	oui	non	oui	non	non	oui	oui
38466	000 A 1595	oui	non	oui	non	non	oui	oui
38466	000 A 1596	oui	non	oui	non	non	oui	oui
38466	000 A 1614	oui	non	oui	non	non	oui	oui
38466	000 A 1615	oui	non	oui	non	non	oui	oui
38466	000 A 1620	oui	non	oui	non	non	oui	oui
38466	000 A 2110	oui	non	oui	non	non	oui	oui
38466	000 A 2116	oui	non	oui	non	non	oui	oui
38466	000 A 2359	oui	oui	oui	non	non	oui	oui
38466	000 A 2363	oui	oui	oui	non	non	oui	oui
38466	000 A 2368	oui	oui	oui	non	non	oui	oui
38466	000 A 2436	oui	oui	oui	non	non	oui	oui
38466	000 A 2439	oui	oui	oui	non	non	oui	oui
38466	000 A 2441	oui	oui	oui	non	non	oui	oui
38466	000 A 2445	oui	oui	oui	non	non	oui	oui
38511	000 AA 158	oui	non	oui	non	non	oui	oui
38511	000 AA 51	oui	non	oui	non	non	oui	oui
38511	000 AA 52	oui	non	oui	non	non	oui	oui
38511	000 AA 54	oui	non	oui	non	non	oui	oui
38511	000 AA 55	oui	non	oui	non	non	oui	oui
38511	000 AA 56	oui	non	oui	non	non	oui	oui
38511	000 AA 57	oui	non	oui	non	non	oui	oui
38511	000 AB 15	oui	oui	oui	non	non	oui	oui
38511	000 AC 1	oui	oui	oui	non	non	oui	oui
38511	000 AC 10	oui	non	oui	non	non	oui	oui
38511	000 AC 13	oui	non	oui	non	non	oui	oui
38511	000 AC 14	oui	non	oui	non	non	oui	oui
38511	000 AC 15	oui	non	oui	non	non	oui	oui
38511	000 AC 2	oui	non	oui	non	non	oui	oui
38511	000 AC 9	oui	non	oui	non	non	oui	oui



Légende : parcelles riveraines concernées communes

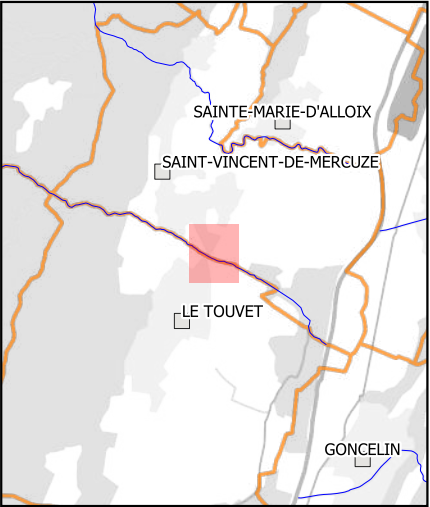
Sources : Aquabio - 2023, BD TOPAGE® - ©IGN - 2023
Direction Générale des Finances Publiques - Cadastre - 2023

1:2500

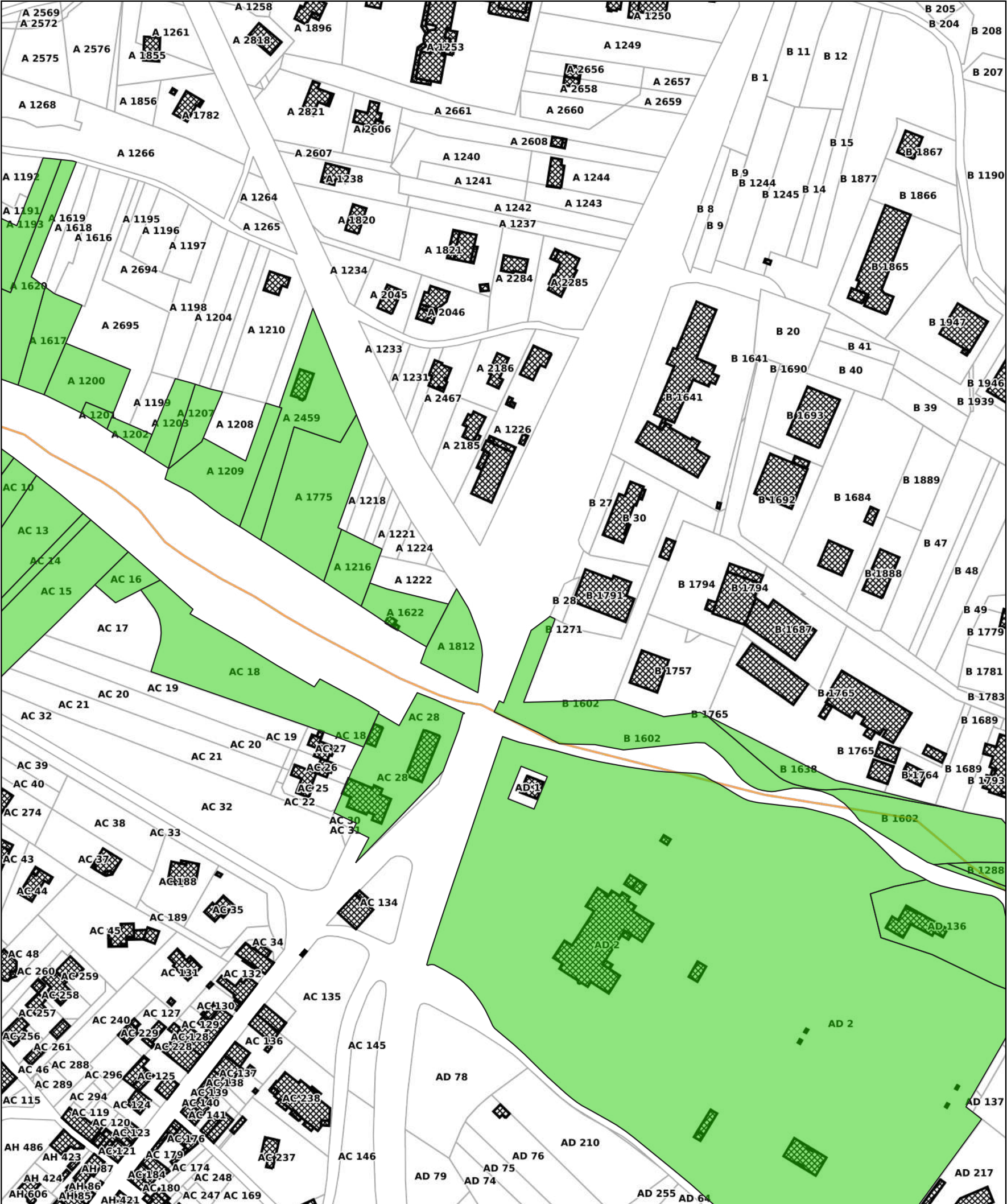
Les types de travaux susceptibles d'être réalisés sur les parcelles listées sont décrits dans la déclaration d'intérêt général. Par ailleurs, les parcelles sont susceptibles de recevoir le passage du personnel et des engins nécessaires aux opérations.

Rivière(s)
Bresson

Commune(s)
38511 (LE TOUVET)
38466 (SAINT-VINCENT-DE-MERCUZE)



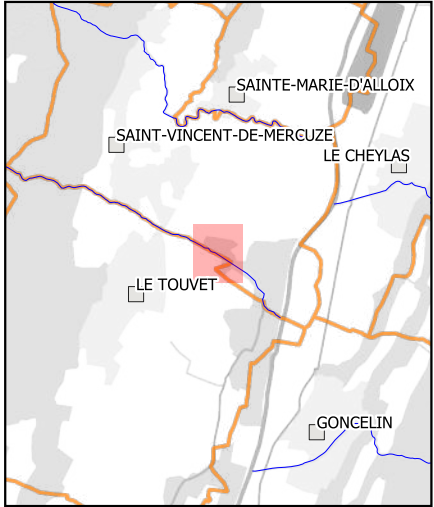
Commune	Parcelle	Gestion des arbres et des arbustes		Gestion des bois tombés	Enlèvement mécanique des renouées	Enlèvement mécanique des autres invasives	Enlèvement manuel des plantes invasives (tous les ans ou 2 ans)	Visite hors campagne de travaux
38466	000 A 1193	oui	non	oui	non	non	oui	oui
38466	000 A 1200	oui	non	oui	non	non	oui	oui
38466	000 A 1201	oui	non	oui	non	non	oui	oui
38466	000 A 1202	oui	non	oui	non	non	oui	oui
38466	000 A 1203	oui	non	oui	non	non	oui	oui
38466	000 A 1207	oui	non	oui	non	non	oui	oui
38466	000 A 1209	oui	non	oui	non	non	oui	oui
38466	000 A 1216	oui	non	oui	non	non	oui	oui
38466	000 A 1617	oui	non	oui	non	non	oui	oui
38466	000 A 1620	oui	non	oui	non	non	oui	oui
38466	000 A 1622	oui	non	oui	non	non	oui	oui
38466	000 A 1775	oui	non	oui	non	non	oui	oui
38466	000 A 1812	oui	non	oui	non	non	oui	oui
38466	000 A 2459	oui	non	oui	non	non	oui	oui
38511	000 AC 10	oui	non	oui	non	non	oui	oui
38511	000 AC 13	oui	non	oui	non	non	oui	oui
38511	000 AC 14	oui	non	oui	non	non	oui	oui
38511	000 AC 15	oui	non	oui	non	non	oui	oui
38511	000 AC 16	oui	non	oui	non	non	oui	oui
38511	000 AC 18	oui	non	oui	non	non	oui	oui
38511	000 AC 28	oui	non	oui	non	non	oui	oui
38511	000 AC 9	oui	non	oui	non	non	oui	oui
38511	000 AD 136	oui	non	oui	non	non	oui	oui
38511	000 AD 2	oui	non	oui	non	non	oui	oui
38466	000 B 1288	oui	non	oui	non	non	oui	oui
38466	000 B 1557	oui	non	oui	non	non	oui	oui
38466	000 B 1602	oui	non	oui	non	non	oui	oui
38466	000 B 1638	oui	non	oui	non	non	oui	oui



Les types de travaux susceptibles d'être réalisés sur les parcelles listées sont décrits dans la déclaration d'intérêt général. Par ailleurs, les parcelles sont susceptibles de recevoir le passage du personnel et des engins nécessaires aux opérations.

Rivière(s)

Bresson



Commune(s)

38511 (LE TOUVET)

38466 (SAINT-VINCENT-DE-MERCUZE)

Commune	Parcelle	Gestion des arbres et des arbustes		Gestion des bois tombés	Enlèvement mécanique des renouées	Enlèvement mécanique des autres invasives	Enlèvement manuel des plantes invasives (tous les ans ou 2 ans)	Visite hors campagne de travaux
38511	000 AD 121	oui	non	oui	non	non	oui	oui
38511	000 AD 136	oui	non	oui	non	non	oui	oui
38511	000 AD 18	oui	non	oui	non	non	oui	oui
38511	000 AD 19	oui	non	oui	non	non	oui	oui
38511	000 AD 2	oui	non	oui	non	non	oui	oui
38511	000 AD 20	oui	non	oui	non	non	oui	oui
38511	000 AD 29	oui	non	oui	non	non	oui	oui
38466	000 B 1288	oui	non	oui	non	non	oui	oui
38466	000 B 1340	oui	non	oui	non	non	oui	oui
38466	000 B 1341	oui	non	oui	non	non	oui	oui
38466	000 B 1557	oui	non	oui	non	non	oui	oui
38466	000 B 1559	oui	non	oui	non	non	oui	oui
38466	000 B 1561	oui	non	oui	non	non	oui	oui
38466	000 B 1562	oui	non	oui	non	non	oui	oui
38466	000 B 1563	oui	non	oui	non	non	oui	oui
38466	000 B 1564	oui	non	oui	non	non	oui	oui
38466	000 B 1565	oui	non	oui	non	non	oui	oui
38466	000 B 1566	oui	non	oui	non	non	oui	oui
38466	000 B 1567	oui	non	oui	non	non	oui	oui
38466	000 B 1568	oui	non	oui	non	non	oui	oui
38466	000 B 1569	oui	non	oui	non	non	oui	oui
38466	000 B 1570	oui	non	oui	non	non	oui	oui
38466	000 B 1587	oui	non	oui	non	non	oui	oui
38466	000 B 1591	oui	non	oui	non	non	oui	oui
38466	000 B 1602	oui	non	oui	non	non	oui	oui
38466	000 B 1603	oui	non	oui	non	non	oui	oui
38466	000 B 176	oui	non	oui	non	non	oui	oui
38466	000 B 1820	oui	non	oui	non	non	oui	oui
38466	000 B 1829	oui	non	oui	non	non	oui	oui
38466	000 B 1840	oui	non	oui	non	non	oui	oui
38466	000 B 1852	oui	non	oui	non	non	oui	oui
38466	000 B 1931	oui	non	oui	non	non	oui	oui
38466	000 B 1932	oui	non	oui	non	non	oui	oui
38466	000 B 641	oui	non	oui	non	non	oui	oui
38466	000 B 642	oui	non	oui	non	non	oui	oui
38466	000 B 643	oui	non	oui	non	non	oui	oui
38466	000 B 645	oui	non	oui	non	non	oui	oui
38466	000 B 646	oui	non	oui	non	non	oui	oui
38466	000 B 647	oui	non	oui	non	non	oui	oui
38466	000 B 648	oui	non	oui	non	non	oui	oui
38466	000 B 649	oui	non	oui	non	non	oui	oui
38466	000 B 650	oui	non	oui	non	non	oui	oui



Légende : parcelles riveraines concernées communes

Sources : Aquabio - 2023, BD TOPAGE® - ©IGN - 2023
Direction Générale des Finances Publiques - Cadastre - 2023

1:2500

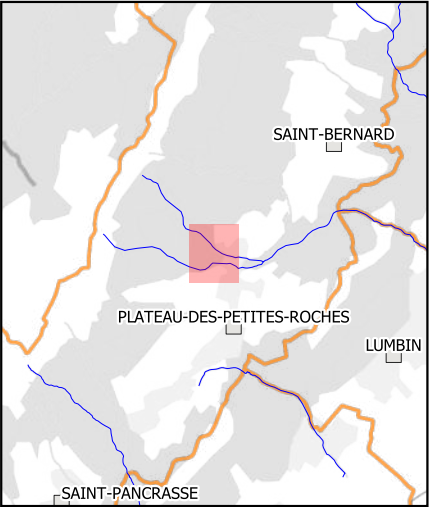
Les types de travaux susceptibles d’être réalisés sur les parcelles listées sont décrits dans la déclaration d’intérêt général. Par ailleurs, les parcelles sont susceptibles de recevoir le passage du personnel et des engins nécessaires aux opérations.

Rivière(s)

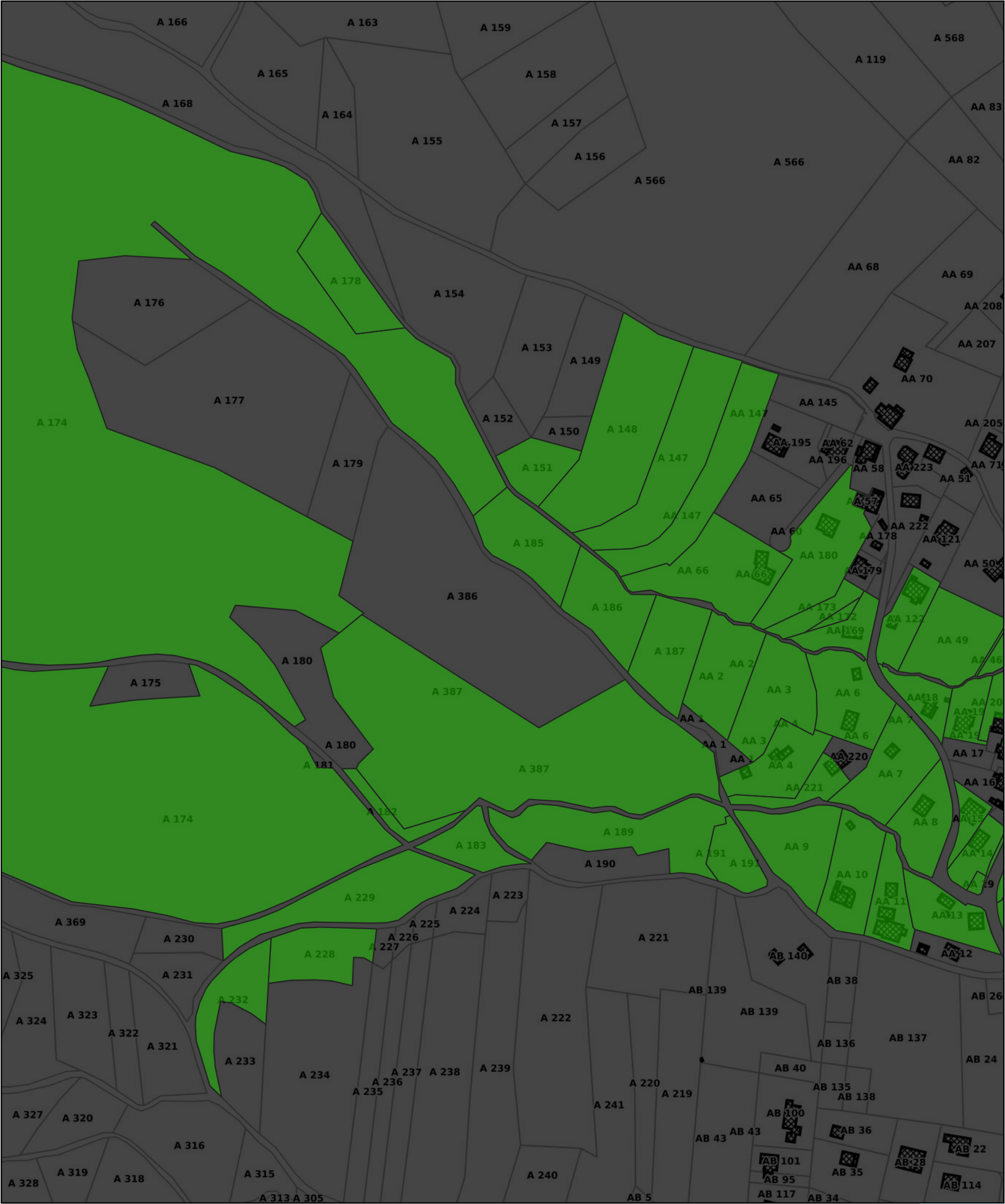
Carre
Massards

Commune(s)

38395 (PLATEAU-DES-PETITES-ROCHES)



Commune	Parcelle	Gestion des arbres et des arbustes		Débroussaillage	Gestion des bois tombés	Enlèvement mécanique des renouées	Enlèvement mécanique des autres invasives	Enlèvement manuel des plantes invasives (tous les ans ou 2 ans)	Visite hors campagne de travaux
38395	000 A 147	oui	non	oui	non	non	non	oui	non
38395	000 A 148	oui	non	oui	non	non	non	oui	non
38395	000 A 151	oui	non	oui	non	non	non	oui	non
38395	000 A 174	oui	non	oui	non	non	non	oui	non
38395	000 A 178	non	non	non	non	non	non	oui	non
38395	000 A 182	oui	non	oui	non	non	non	oui	non
38395	000 A 183	oui	non	oui	non	non	non	oui	non
38395	000 A 185	oui	non	oui	non	non	non	oui	non
38395	000 A 186	oui	non	oui	non	non	non	oui	non
38395	000 A 187	oui	non	oui	non	non	non	oui	non
38395	000 A 189	oui	non	oui	non	non	non	oui	non
38395	000 A 191	oui	non	oui	non	non	non	oui	non
38395	000 A 228	non	non	non	non	non	non	oui	non
38395	000 A 229	oui	non	oui	non	non	non	oui	non
38395	000 A 232	non	non	non	non	non	non	oui	non
38395	000 A 387	oui	non	oui	non	non	non	oui	non
38395	000 AA 10	oui	non	oui	non	non	non	oui	oui
38395	000 AA 11	oui	non	oui	non	non	non	oui	oui
38395	000 AA 122	oui	non	oui	non	non	non	oui	oui
38395	000 AA 13	oui	non	oui	non	non	non	oui	oui
38395	000 AA 14	oui	non	oui	non	non	non	oui	oui
38395	000 AA 147	oui	non	oui	non	non	non	oui	non
38395	000 AA 15	oui	non	oui	non	non	non	oui	oui
38395	000 AA 169	oui	non	oui	non	non	non	oui	oui
38395	000 AA 172	oui	non	oui	non	non	non	oui	non
38395	000 AA 173	oui	non	oui	non	non	non	oui	non
38395	000 AA 18	oui	non	oui	non	non	non	oui	oui
38395	000 AA 180	oui	non	oui	non	non	non	oui	non
38395	000 AA 19	oui	non	oui	non	non	non	oui	oui
38395	000 AA 2	oui	non	oui	non	non	non	oui	non
38395	000 AA 20	oui	non	oui	non	non	non	oui	oui
38395	000 AA 221	oui	non	oui	non	non	non	oui	oui
38395	000 AA 28	oui	non	oui	non	non	non	oui	oui
38395	000 AA 29	oui	non	oui	non	non	non	oui	oui
38395	000 AA 3	oui	non	oui	non	non	non	oui	non
38395	000 AA 30	oui	non	oui	non	non	non	oui	oui
38395	000 AA 31	oui	non	oui	non	non	non	oui	oui
38395	000 AA 33	oui	non	oui	non	oui	non	oui	oui
38395	000 AA 4	oui	non	oui	non	non	non	oui	non
38395	000 AA 46	oui	non	oui	non	non	non	oui	oui
38395	000 AA 48	oui	non	oui	non	non	non	oui	oui
38395	000 AA 49	oui	non	oui	non	non	non	oui	oui
38395	000 AA 6	oui	non	oui	non	non	non	oui	oui
38395	000 AA 66	oui	non	oui	non	non	non	oui	non
38395	000 AA 7	oui	non	oui	non	non	non	oui	oui
38395	000 AA 8	oui	non	oui	non	non	non	oui	oui
38395	000 AA 9	oui	non	oui	non	non	non	oui	oui



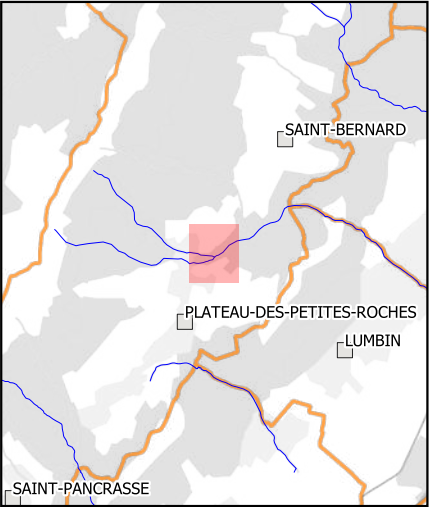
Les types de travaux susceptibles d’être réalisés sur les parcelles listées sont décrits dans la déclaration d’intérêt général. Par ailleurs, les parcelles sont susceptibles de recevoir le passage du personnel et des engins nécessaires aux opérations.

Rivière(s)

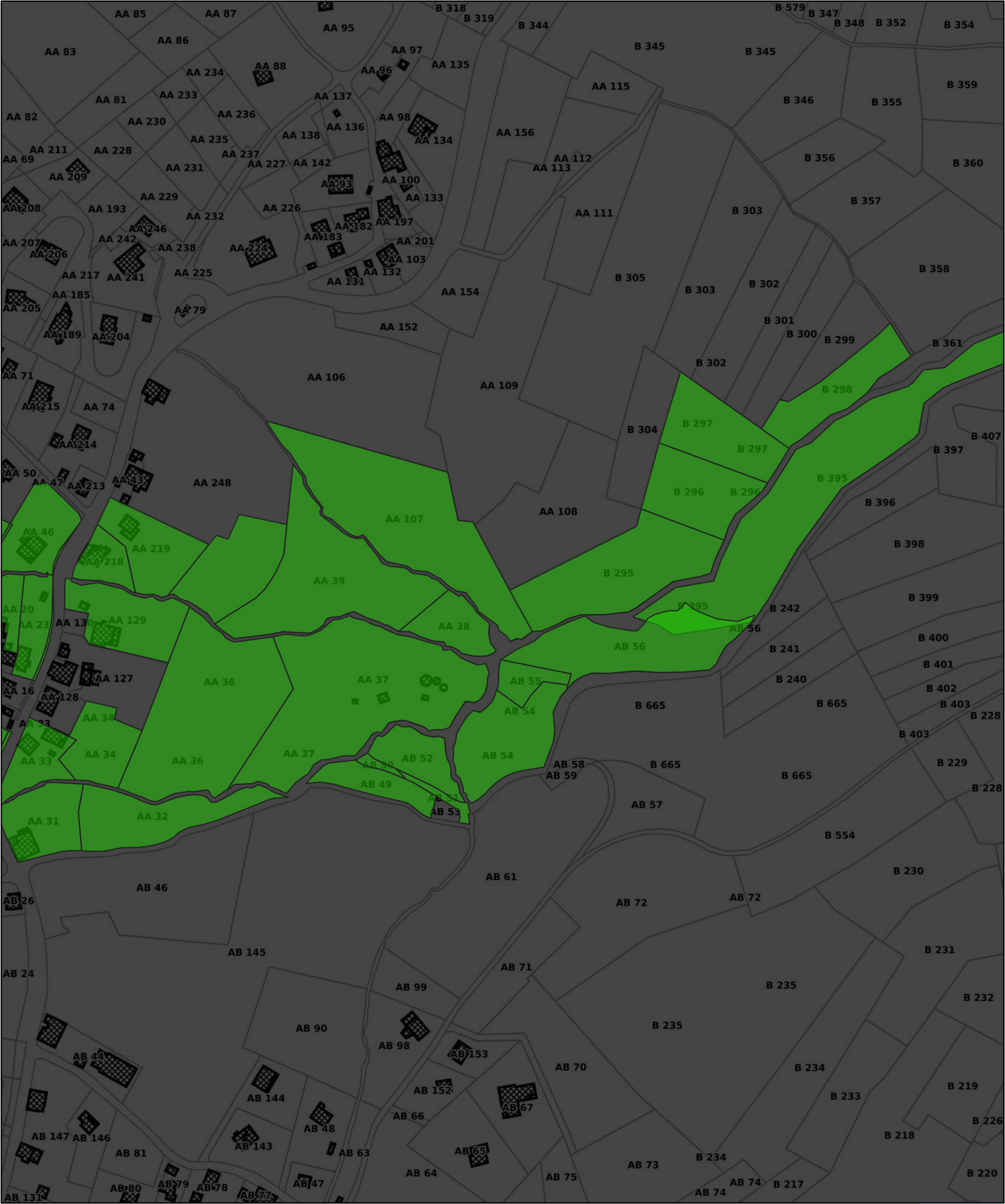
Carre
Massards

Commune(s)

38395 (PLATEAU-DES-PETITES-ROCHES)



Commune	Parcelle	Gestion des arbres et des arbustes		Débroussaillage	Gestion des bois tombés	Enlèvement mécanique des renouées	Enlèvement mécanique des autres invasives	Enlèvement manuel des plantes invasives (tous les ans ou 2 ans)	Visite hors campagne de travaux
38395	000 AA 107	oui	non	non	non	non	non	oui	non
38395	000 AA 129	oui	non	oui	non	non	non	oui	oui
38395	000 AA 13	oui	non	oui	non	non	non	oui	oui
38395	000 AA 14	oui	non	oui	non	non	non	oui	oui
38395	000 AA 20	oui	non	oui	non	non	non	oui	oui
38395	000 AA 218	oui	non	oui	non	non	non	oui	oui
38395	000 AA 219	oui	non	oui	non	non	non	oui	oui
38395	000 AA 23	oui	non	oui	non	non	non	oui	oui
38395	000 AA 24	oui	non	oui	non	non	non	oui	oui
38395	000 AA 28	oui	non	oui	non	non	non	oui	oui
38395	000 AA 31	oui	non	oui	non	non	non	oui	oui
38395	000 AA 32	oui	non	oui	non	non	non	oui	non
38395	000 AA 33	oui	non	oui	non	non	oui	oui	oui
38395	000 AA 34	oui	non	oui	non	non	non	oui	oui
38395	000 AA 36	oui	non	oui	non	non	non	oui	non
38395	000 AA 37	oui	non	oui	non	non	non	oui	non
38395	000 AA 38	non	non	non	non	non	oui	oui	non
38395	000 AA 39	oui	non	oui	non	non	non	oui	non
38395	000 AA 40	oui	non	oui	non	non	non	oui	oui
38395	000 AA 45	oui	non	oui	non	non	non	oui	oui
38395	000 AA 46	oui	non	oui	non	non	non	oui	oui
38395	000 AA 48	oui	non	oui	non	non	non	oui	oui
38395	000 AA 49	oui	non	oui	non	non	non	oui	oui
38395	000 AB 50	oui	non	oui	non	non	non	oui	non
38395	000 AB 51	non	non	non	non	non	non	oui	non
38395	000 AB 52	oui	non	non	non	non	non	oui	non
38395	000 AB 54	non	non	non	non	non	non	oui	non
38395	000 AB 55	non	non	non	non	non	non	oui	non
38395	000 AB 56	non	non	non	non	non	non	oui	non
38395	000 B 295	non	non	non	non	non	non	oui	non
38395	000 B 296	non	non	non	non	non	non	oui	non
38395	000 B 297	non	non	non	non	non	non	oui	non
38395	000 B 298	non	non	non	non	non	non	oui	non
38395	000 B 395	non	non	non	non	non	non	oui	non



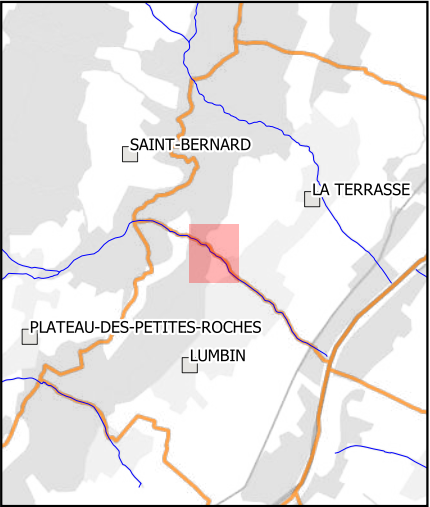
Les types de travaux susceptibles d'être réalisés sur les parcelles listées sont décrits dans la déclaration d'intérêt général. Par ailleurs, les parcelles sont susceptibles de recevoir le passage du personnel et des engins nécessaires aux opérations.

Rivière(s)

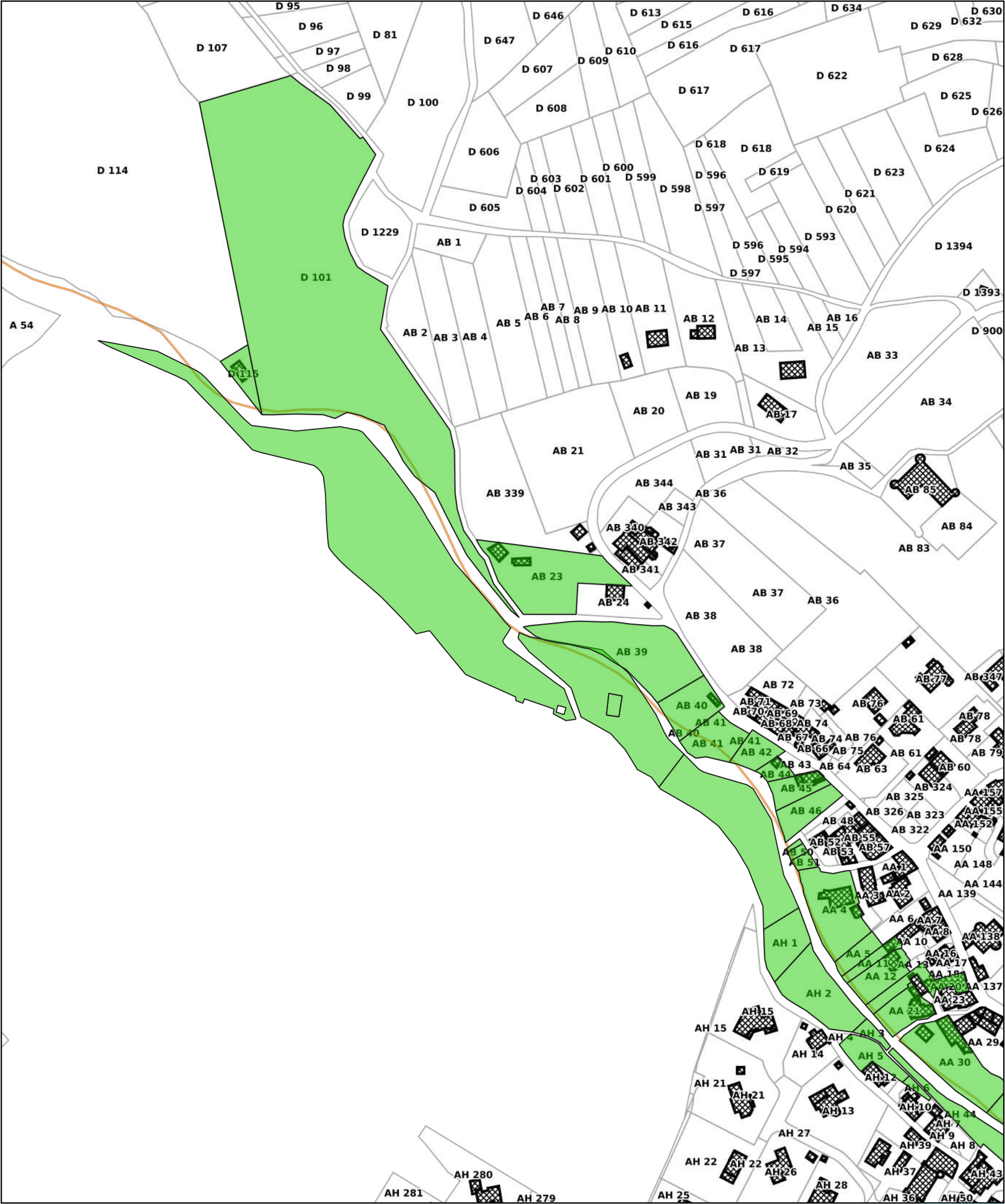
Carre

Commune(s)

38503 (LA TERRASSE)
38214 (LUMBIN)



Commune	Parcelle	Gestion des arbres et des arbustes	Débroussaillage	Gestion des bois tombés	Enlèvement mécanique des renouées	Enlèvement mécanique des autres invasives	Enlèvement manuel des plantes invasives (tous les ans ou 2 ans)	Visite hors campagne de travaux
38214	000 A 100	oui	non	oui	non	non	oui	oui
38214	000 A 101	oui	non	oui	non	non	oui	oui
38214	000 A 97	oui	non	oui	non	non	oui	oui
38214	000 A 99	oui	non	oui	non	non	oui	oui
38503	000 AA 11	oui	non	oui	non	non	oui	oui
38503	000 AA 12	oui	non	oui	non	non	oui	oui
38503	000 AA 20	oui	non	oui	non	non	oui	oui
38503	000 AA 21	oui	non	oui	non	non	oui	oui
38503	000 AA 30	oui	non	oui	non	non	oui	oui
38503	000 AA 31	oui	non	oui	non	oui	oui	oui
38503	000 AA 4	oui	non	oui	non	oui	oui	oui
38503	000 AA 5	oui	non	oui	non	non	oui	oui
38503	000 AB 23	oui	non	oui	non	non	oui	oui
38503	000 AB 39	oui	non	oui	non	non	oui	oui
38503	000 AB 40	oui	non	oui	non	non	oui	oui
38503	000 AB 41	oui	non	oui	non	non	oui	oui
38503	000 AB 42	oui	non	oui	non	non	oui	oui
38503	000 AB 44	oui	non	oui	non	non	oui	oui
38503	000 AB 45	oui	non	oui	non	non	oui	oui
38503	000 AB 46	oui	non	oui	non	non	oui	oui
38503	000 AB 49	oui	non	oui	non	non	oui	oui
38503	000 AB 50	oui	non	oui	non	non	oui	oui
38503	000 AB 51	oui	non	oui	non	non	oui	oui
38214	000 AH 1	oui	non	oui	non	oui	oui	oui
38214	000 AH 2	oui	non	oui	non	non	oui	oui
38214	000 AH 3	oui	non	oui	non	non	oui	oui
38214	000 AH 44	oui	non	oui	non	non	oui	oui
38214	000 AH 5	oui	non	oui	non	non	oui	oui
38214	000 AH 6	oui	non	oui	non	non	oui	oui
38503	000 D 101	oui	non	oui	non	non	oui	oui
38503	000 D 115	non	non	non	non	non	oui	non



Légende : parcelles riveraines concernées communes

Sources : Aquabio - 2023, BD TOPAGE® - ©IGN - 2023
Direction Générale des Finances Publiques - Cadastre - 2023

1:2500

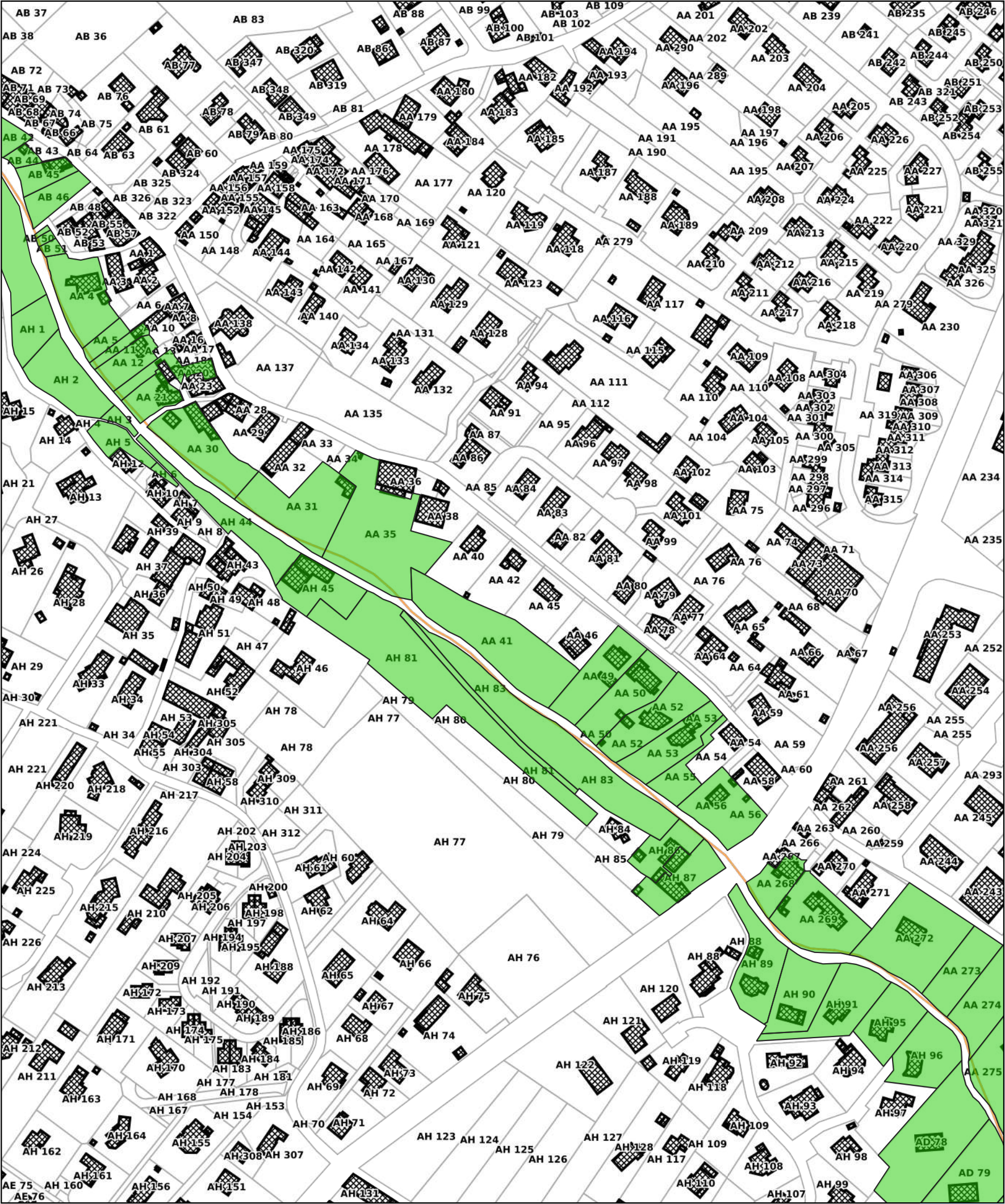
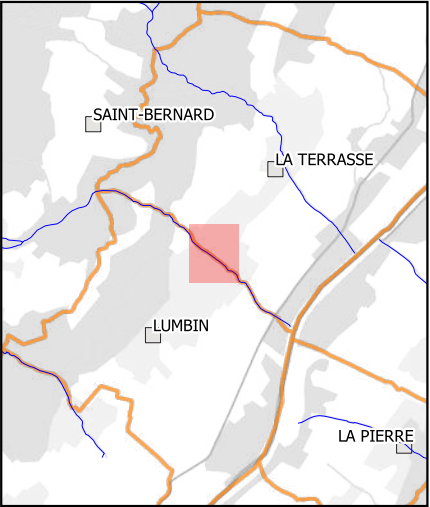
Rivière(s)

Carre

Commune(s)

38503 (LA TERRASSE)
38214 (LUMBIN)

Commune	Parcelle	Gestion des arbres et des arbustes	Débroussaillage	Gestion des bois tombés	Enlèvement mécanique des renouées	Enlèvement mécanique des autres invasives	Enlèvement manuel des plantes invasives (tous les ans ou 2 ans)	Visite hors campagne de travaux
38214	000 A 101	oui	non	oui	non	non	oui	oui
38503	000 AA 11	oui	non	oui	non	non	oui	oui
38503	000 AA 12	oui	non	oui	non	non	oui	oui
38503	000 AA 20	oui	non	oui	non	non	oui	oui
38503	000 AA 21	oui	non	oui	non	non	oui	oui
38503	000 AA 268	oui	non	oui	non	oui	oui	oui
38503	000 AA 269	oui	non	oui	non	non	oui	oui
38503	000 AA 272	oui	non	oui	non	non	oui	oui
38503	000 AA 273	oui	non	oui	non	non	oui	oui
38503	000 AA 274	oui	non	oui	non	non	oui	oui
38503	000 AA 275	oui	non	oui	non	oui	oui	oui
38503	000 AA 30	oui	non	oui	non	non	oui	oui
38503	000 AA 31	oui	non	oui	non	oui	oui	oui
38503	000 AA 35	oui	non	oui	non	non	oui	oui
38503	000 AA 4	oui	non	oui	non	oui	oui	oui
38503	000 AA 41	oui	non	oui	non	non	oui	oui
38503	000 AA 49	oui	non	oui	non	non	oui	oui
38503	000 AA 5	oui	non	oui	non	non	oui	oui
38503	000 AA 50	oui	non	oui	non	non	oui	oui
38503	000 AA 52	oui	non	oui	non	non	oui	oui
38503	000 AA 53	oui	non	oui	non	non	oui	oui
38503	000 AA 55	oui	non	oui	non	non	oui	oui
38503	000 AA 56	oui	non	oui	non	non	oui	oui
38503	000 AB 42	oui	non	oui	non	non	oui	oui
38503	000 AB 44	oui	non	oui	non	non	oui	oui
38503	000 AB 45	oui	non	oui	non	non	oui	oui
38503	000 AB 46	oui	non	oui	non	non	oui	oui
38503	000 AB 49	oui	non	oui	non	non	oui	oui
38503	000 AB 50	oui	non	oui	non	non	oui	oui
38503	000 AB 51	oui	non	oui	non	non	oui	oui
38214	000 AD 78	oui	non	oui	non	non	oui	oui
38214	000 AD 79	oui	non	oui	non	non	oui	oui
38214	000 AD 97	oui	non	oui	non	oui	oui	oui
38214	000 AH 1	oui	non	oui	non	oui	oui	oui
38214	000 AH 2	oui	non	oui	non	non	oui	oui
38214	000 AH 3	oui	non	oui	non	non	oui	oui
38214	000 AH 44	oui	non	oui	non	non	oui	oui
38214	000 AH 45	oui	non	oui	non	non	oui	oui
38214	000 AH 5	oui	non	oui	non	non	oui	oui
38214	000 AH 6	oui	non	oui	non	non	oui	oui
38214	000 AH 81	oui	non	oui	non	non	oui	oui
38214	000 AH 82	oui	non	oui	non	non	oui	oui
38214	000 AH 83	oui	non	oui	non	non	oui	oui
38214	000 AH 86	oui	non	oui	non	non	oui	oui
38214	000 AH 87	oui	non	oui	non	non	oui	oui
38214	000 AH 89	oui	non	oui	non	non	oui	oui
38214	000 AH 90	oui	non	oui	non	non	oui	oui
38214	000 AH 91	oui	non	oui	non	non	oui	oui
38214	000 AH 95	oui	non	oui	non	non	oui	oui
38214	000 AH 96	oui	non	oui	non	non	oui	oui



Légende : parcelles riveraines concernées communes

Sources : Aquabio - 2023, BD TOPAGE® - ©IGN - 2023
Direction Générale des Finances Publiques - Cadastre - 2023

1:2500

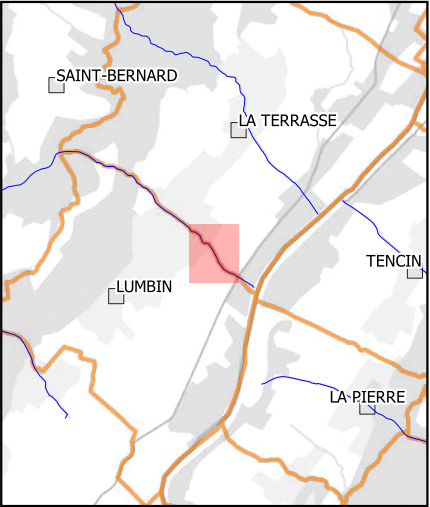
Les types de travaux susceptibles d'être réalisés sur les parcelles listées sont décrits dans la déclaration d'intérêt général. Par ailleurs, les parcelles sont susceptibles de recevoir le passage du personnel et des engins nécessaires aux opérations.

Rivière(s)

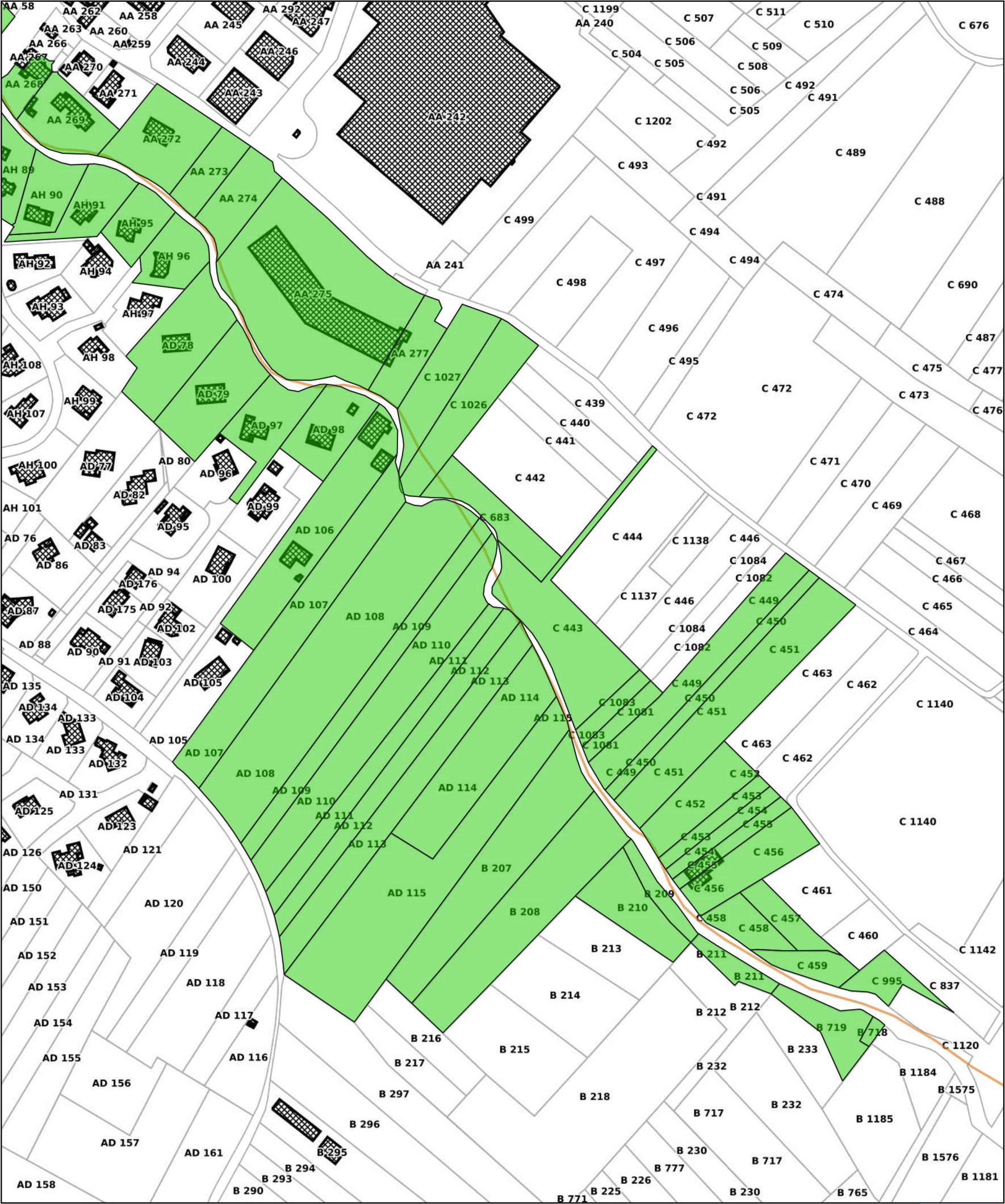
Carre

Commune(s)

38503 (LA TERRASSE)
38214 (LUMBIN)



Commune	Parcelle	Gestion des arbres et des arbustes	Débroussaillage	Gestion des bois tombés	Enlèvement mécanique des renouées	Enlèvement mécanique des autres invasives	Enlèvement manuel des plantes invasives (tous les ans ou 2 ans)	Visite hors campagne de travaux
38503	000 AA 268	oui	non	oui	non	oui	oui	oui
38503	000 AA 269	oui	non	oui	non	non	oui	oui
38503	000 AA 272	oui	non	oui	non	non	oui	oui
38503	000 AA 273	oui	non	oui	non	non	oui	oui
38503	000 AA 274	oui	non	oui	non	non	oui	oui
38503	000 AA 275	oui	non	oui	non	oui	oui	oui
38503	000 AA 277	oui	non	oui	non	non	oui	oui
38503	000 AA 56	oui	non	oui	non	non	oui	oui
38214	000 AD 106	oui	non	oui	non	non	oui	oui
38214	000 AD 107	oui	non	oui	non	non	oui	oui
38214	000 AD 108	oui	non	oui	non	non	oui	oui
38214	000 AD 109	oui	non	oui	non	non	oui	oui
38214	000 AD 110	oui	non	oui	non	non	oui	oui
38214	000 AD 111	oui	non	oui	non	non	oui	oui
38214	000 AD 112	oui	non	oui	non	non	oui	oui
38214	000 AD 113	oui	non	oui	non	non	oui	oui
38214	000 AD 114	oui	non	oui	non	non	oui	oui
38214	000 AD 115	oui	non	non	non	non	oui	non
38214	000 AD 78	oui	non	oui	non	non	oui	oui
38214	000 AD 79	oui	non	oui	non	non	oui	oui
38214	000 AD 97	oui	non	oui	non	oui	oui	oui
38214	000 AD 98	oui	non	oui	non	non	oui	oui
38214	000 AH 89	oui	non	oui	non	non	oui	oui
38214	000 AH 90	oui	non	oui	non	non	oui	oui
38214	000 AH 91	oui	non	oui	non	non	oui	oui
38214	000 AH 95	oui	non	oui	non	non	oui	oui
38214	000 AH 96	oui	non	oui	non	non	oui	oui
38214	000 B 207	oui	non	non	non	non	oui	non
38214	000 B 208	oui	non	non	non	non	oui	non
38214	000 B 209	non	non	non	non	non	oui	non
38214	000 B 210	non	non	non	non	non	oui	non
38214	000 B 211	non	non	non	non	non	oui	non
38214	000 B 718	non	non	non	non	non	non	non
38214	000 B 719	non	non	non	non	non	non	non
38503	000 C 1026	oui	non	oui	non	non	oui	oui
38503	000 C 1027	oui	non	oui	non	non	oui	oui
38503	000 C 1081	oui	non	non	non	non	oui	non
38503	000 C 1083	oui	non	non	non	non	oui	non
38503	000 C 443	oui	non	oui	non	non	oui	oui
38503	000 C 449	oui	non	non	non	non	oui	non
38503	000 C 450	oui	non	non	non	non	oui	non
38503	000 C 451	oui	non	non	non	non	oui	non
38503	000 C 452	non	non	non	non	non	oui	non
38503	000 C 453	non	non	non	non	non	oui	non
38503	000 C 454	non	non	non	non	non	oui	non
38503	000 C 455	non	non	non	non	non	oui	non
38503	000 C 456	non	non	non	non	non	oui	non
38503	000 C 457	non	non	non	non	non	oui	non
38503	000 C 458	non	non	non	non	non	oui	non
38503	000 C 459	non	non	non	non	non	non	non
38503	000 C 683	oui	non	oui	non	non	oui	oui
38503	000 C 995	non	non	non	non	non	non	non



Les types de travaux susceptibles d'être réalisés sur les parcelles listées sont décrits dans la déclaration d'intérêt général. Par ailleurs, les parcelles sont susceptibles de recevoir le passage du personnel et des engins nécessaires aux opérations.

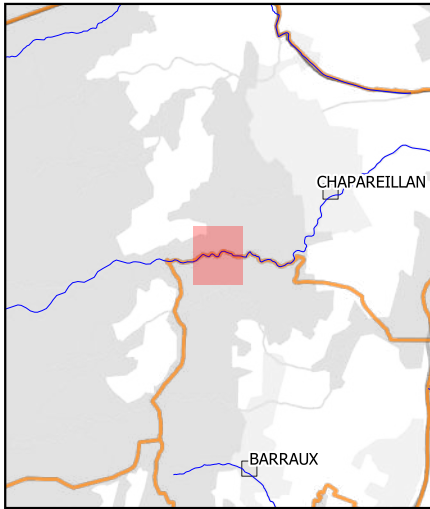
Rivière(s)

Cernon

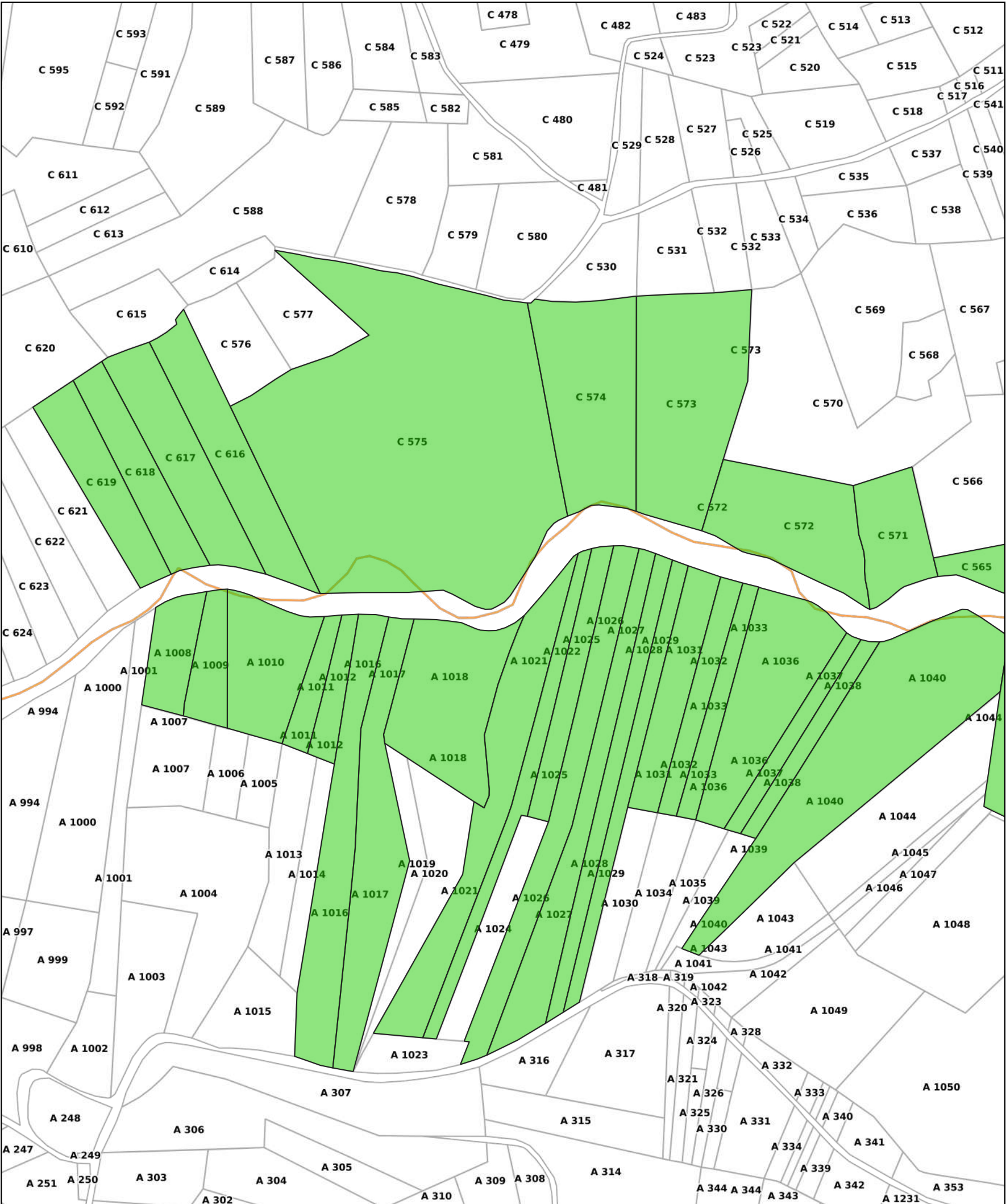
Commune(s)


38027 (BARRAUX)

38075 (CHAPAREILLAN)



Commune	Parcelle	Gestion des arbres et des arbustes	Débroussaillage	Gestion des bois tombés	Enlèvement mécanique des renouées	Enlèvement mécanique des autres invasives	Enlèvement manuel des plantes invasives (tous les ans ou 2 ans)	Visite hors campagne de travaux
38027	000 A 1008	non	non	non	non	non	oui	non
38027	000 A 1009	non	non	non	non	non	oui	non
38027	000 A 1010	non	non	non	non	non	oui	non
38027	000 A 1011	non	non	non	non	non	oui	non
38027	000 A 1012	non	non	non	non	non	oui	non
38027	000 A 1016	non	non	non	non	non	oui	non
38027	000 A 1017	non	non	non	non	non	oui	non
38027	000 A 1018	non	non	non	non	non	oui	non
38027	000 A 1021	non	non	non	non	non	oui	non
38027	000 A 1022	non	non	non	non	non	oui	non
38027	000 A 1025	non	non	non	non	non	oui	non
38027	000 A 1026	non	non	non	non	non	oui	non
38027	000 A 1027	non	non	non	non	non	oui	non
38027	000 A 1028	non	non	non	non	non	oui	non
38027	000 A 1029	non	non	non	non	non	oui	non
38027	000 A 1031	non	non	non	non	non	oui	non
38027	000 A 1032	non	non	non	non	non	oui	non
38027	000 A 1033	non	non	non	non	non	oui	non
38027	000 A 1036	non	non	non	non	non	oui	non
38027	000 A 1037	non	non	non	non	non	oui	non
38027	000 A 1038	non	non	non	non	non	oui	non
38027	000 A 1040	non	non	non	non	non	oui	non
38027	000 A 1052	oui	non	oui	non	non	oui	non
38075	000 C 565	oui	non	non	non	non	oui	non
38075	000 C 571	non	non	non	non	non	oui	non
38075	000 C 572	non	non	non	non	non	oui	non
38075	000 C 573	non	non	non	non	non	oui	non
38075	000 C 574	non	non	non	non	non	oui	non
38075	000 C 575	non	non	non	non	non	oui	non
38075	000 C 616	non	non	non	non	non	oui	non
38075	000 C 617	non	non	non	non	non	oui	non
38075	000 C 618	non	non	non	non	non	oui	non
38075	000 C 619	non	non	non	non	non	oui	non



Légende :  parcelles riveraines concernées  communes

Sources : Aquabio - 2023, BD TOPAGE® - ©IGN - 2023
Direction Générale des Finances Publiques - Cadastre - 2023

1:2500

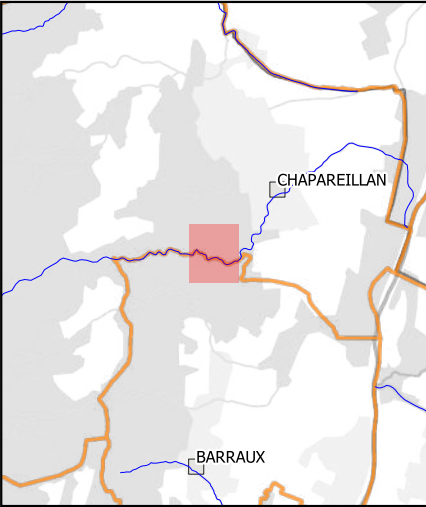
Rivière(s)

Cernon

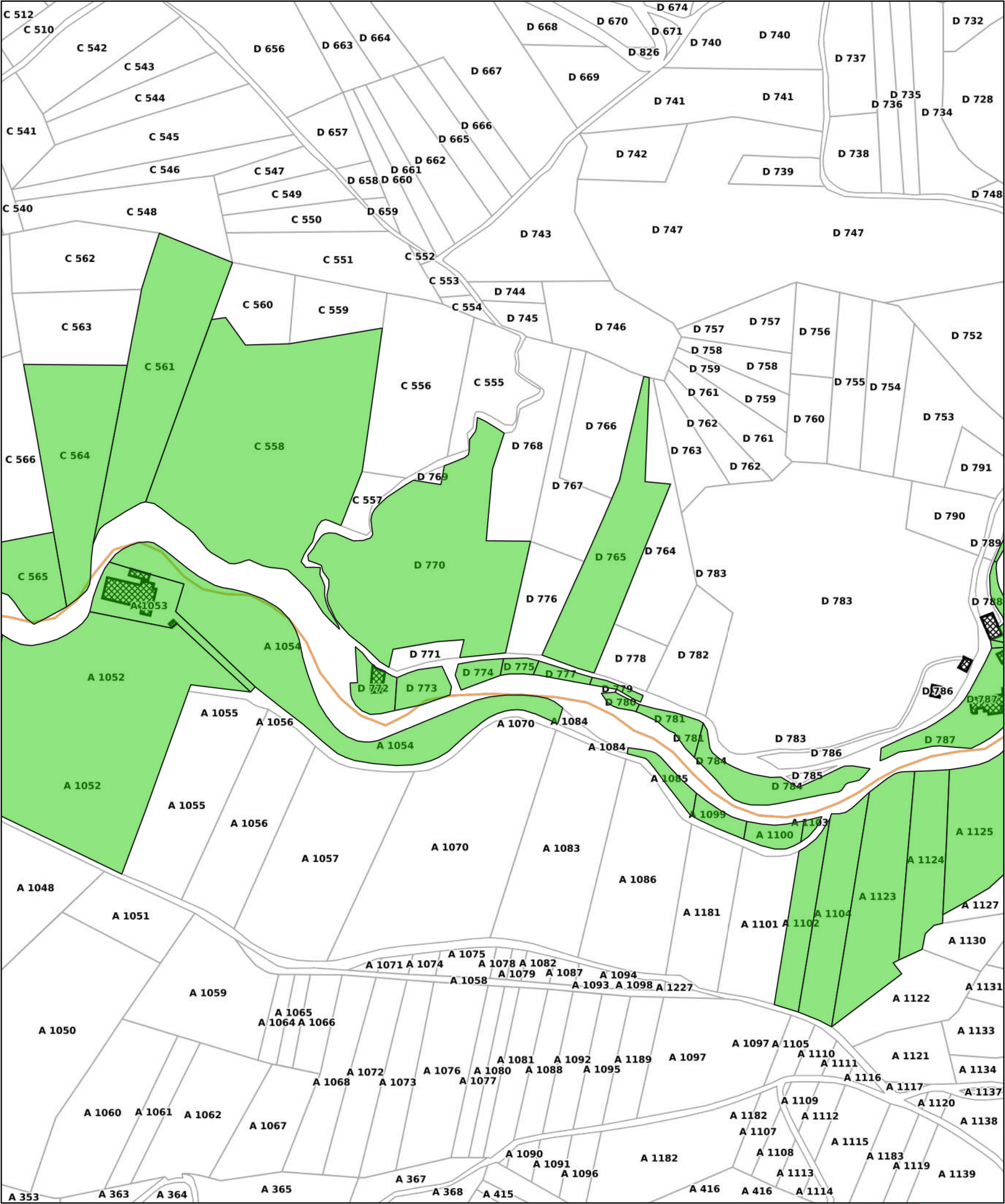
Commune(s)

38027 (BARRAUX)
38075 (CHAPAREILLAN)

Les types de travaux susceptibles d'être réalisés sur les parcelles listées sont décrits dans la déclaration d'intérêt général. Par ailleurs, les parcelles sont susceptibles de recevoir le passage du personnel et des engins nécessaires aux opérations.



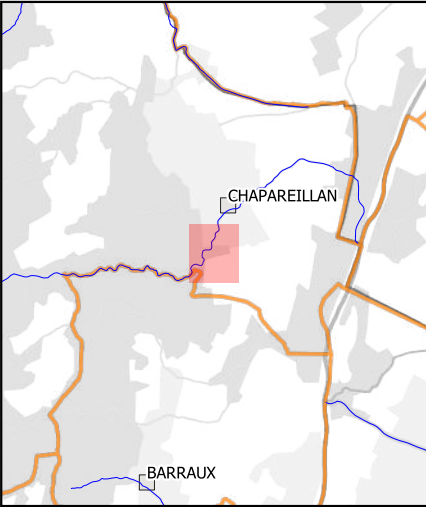
Commune	Parcelle	Gestion des arbres et des arbustes	Débroussaillage	Gestion des bois tombés	Enlèvement mécanique des renouées	Enlèvement mécanique des autres invasives	Enlèvement manuel des plantes invasives (tous les ans ou 2 ans)	Visite hors campagne de travaux
38027	000 A 1040	non	non	non	non	non	oui	non
38027	000 A 1052	oui	non	oui	non	non	oui	non
38027	000 A 1053	oui	non	oui	non	non	oui	non
38027	000 A 1054	oui	non	oui	non	non	oui	non
38027	000 A 1085	oui	non	oui	non	non	oui	non
38027	000 A 1099	oui	non	oui	non	non	oui	non
38027	000 A 1100	oui	non	oui	non	non	oui	non
38027	000 A 1102	oui	non	oui	non	non	oui	non
38027	000 A 1103	oui	non	oui	non	non	oui	non
38027	000 A 1104	oui	non	oui	non	non	oui	non
38027	000 A 1123	oui	non	oui	non	non	oui	non
38027	000 A 1124	oui	non	oui	non	non	oui	non
38027	000 A 1125	oui	non	oui	non	oui	oui	non
38075	000 C 558	oui	non	oui	non	non	oui	non
38075	000 C 561	non	non	non	non	non	oui	non
38075	000 C 564	oui	non	non	non	non	oui	non
38075	000 C 565	oui	non	non	non	non	oui	non
38075	000 D 765	oui	non	oui	non	non	oui	non
38075	000 D 770	oui	non	oui	non	non	oui	non
38075	000 D 772	oui	non	oui	non	non	oui	non
38075	000 D 773	oui	non	oui	non	non	oui	non
38075	000 D 774	oui	non	oui	non	non	oui	non
38075	000 D 775	oui	non	oui	non	non	oui	non
38075	000 D 777	oui	non	oui	non	non	oui	non
38075	000 D 779	oui	non	oui	non	non	oui	non
38075	000 D 780	oui	non	oui	non	non	oui	non
38075	000 D 781	oui	non	oui	non	non	oui	non
38075	000 D 784	oui	non	oui	non	non	oui	non
38075	000 D 787	oui	non	oui	non	non	oui	non
38075	000 D 935	oui	non	oui	non	non	oui	non
38075	000 D 936	oui	non	oui	non	non	oui	non
38075	000 D 986	oui	non	oui	non	non	oui	non



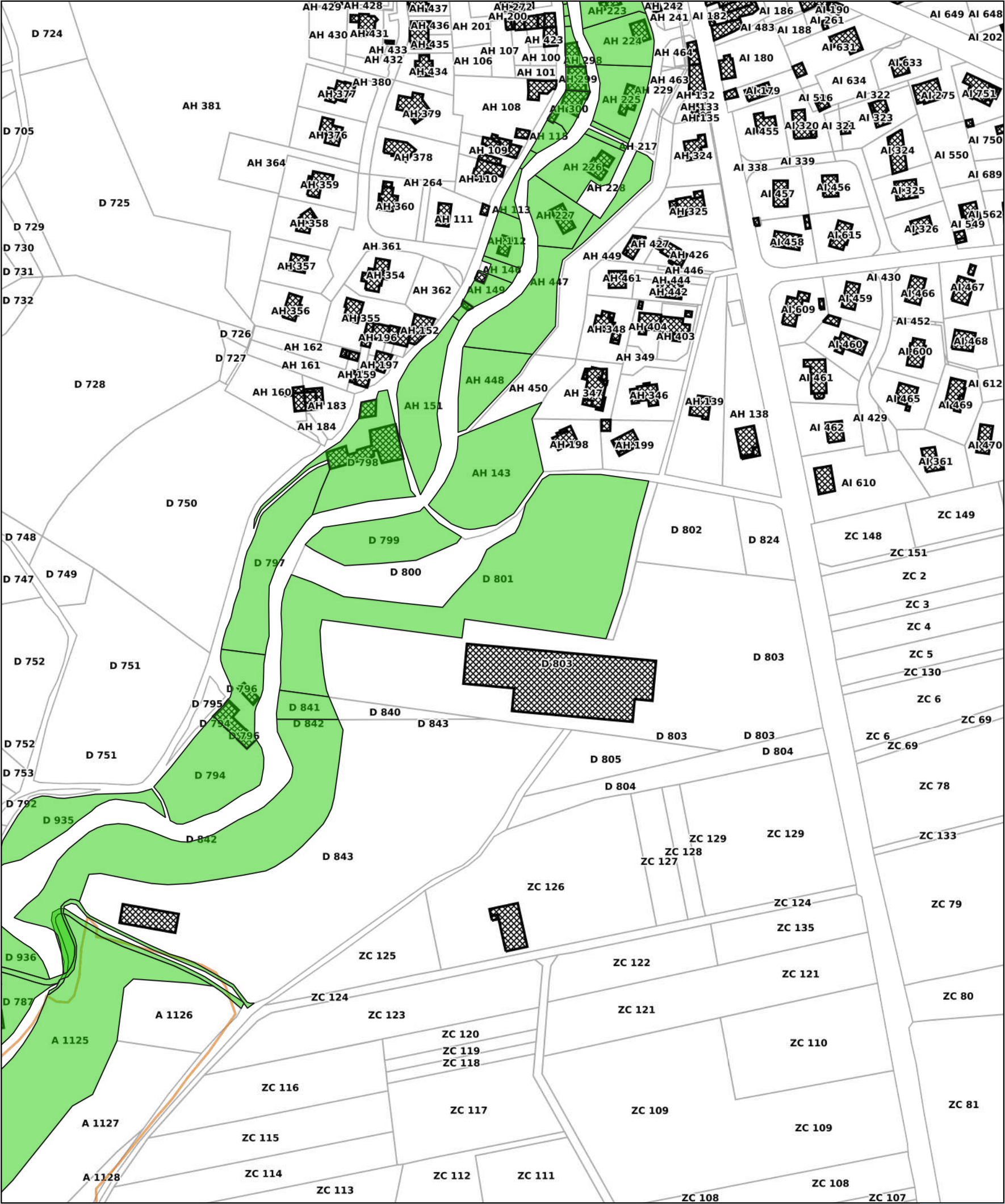
Rivière(s)
Cernon

Commune(s)
38027 (BARRAUX)
38075 (CHAPAREILLAN)

Les types de travaux susceptibles d'être réalisés sur les parcelles listées sont décrits dans la déclaration d'intérêt général. Par ailleurs, les parcelles sont susceptibles de recevoir le passage du personnel et des engins nécessaires aux opérations.



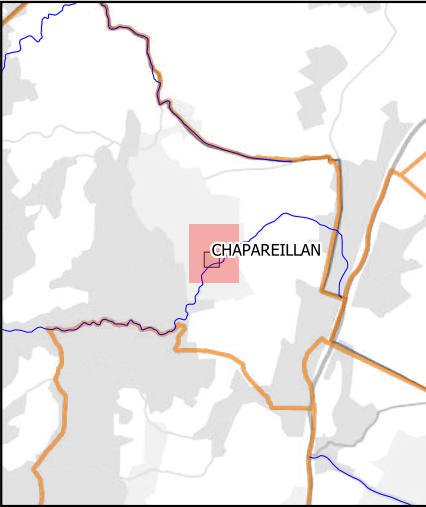
Commune	Parcelle	Gestion des arbres et des arbustes	Débroussaillage	Gestion des bois tombés	Enlèvement mécanique des renouées	Enlèvement mécanique des autres invasives	Enlèvement manuel des plantes invasives (tous les ans ou 2 ans)	Visite hors campagne de travaux
38027	000 A 1125	oui	non	oui	non	oui	oui	non
38027	000 A 1403	oui	non	oui	non	non	oui	non
38075	000 AH 112	oui	non	oui	non	non	oui	oui
38075	000 AH 113	oui	non	oui	non	non	oui	oui
38075	000 AH 114	oui	non	oui	non	non	oui	oui
38075	000 AH 115	oui	non	oui	non	non	oui	oui
38075	000 AH 117	oui	non	oui	non	non	oui	oui
38075	000 AH 118	oui	non	oui	non	non	oui	oui
38075	000 AH 119	oui	non	oui	non	non	oui	oui
38075	000 AH 143	oui	non	oui	non	non	oui	oui
38075	000 AH 146	oui	non	oui	non	non	oui	oui
38075	000 AH 149	oui	non	oui	oui	non	oui	oui
38075	000 AH 150	oui	non	oui	non	non	oui	oui
38075	000 AH 151	oui	non	oui	non	non	oui	oui
38075	000 AH 218	oui	non	oui	non	non	oui	oui
38075	000 AH 219	oui	non	oui	non	non	oui	oui
38075	000 AH 223	oui	non	oui	non	non	oui	oui
38075	000 AH 224	oui	non	oui	non	non	oui	oui
38075	000 AH 225	oui	non	oui	non	non	oui	oui
38075	000 AH 226	oui	non	oui	non	non	oui	oui
38075	000 AH 227	oui	non	oui	non	non	oui	oui
38075	000 AH 298	oui	non	oui	non	non	oui	oui
38075	000 AH 299	oui	non	oui	non	non	oui	oui
38075	000 AH 300	oui	non	oui	non	non	oui	oui
38075	000 AH 447	oui	non	oui	non	non	oui	oui
38075	000 AH 448	oui	non	oui	non	non	oui	oui
38075	000 D 787	oui	non	oui	non	non	oui	non
38075	000 D 794	oui	non	oui	non	non	oui	non
38075	000 D 796	oui	non	oui	non	non	oui	non
38075	000 D 797	oui	non	oui	non	non	oui	oui
38075	000 D 798	oui	non	oui	non	non	oui	oui
38075	000 D 799	oui	non	oui	non	non	oui	oui
38075	000 D 801	oui	non	oui	non	non	oui	oui
38075	000 D 841	oui	non	oui	non	non	oui	non
38075	000 D 842	oui	non	oui	non	oui	oui	non
38075	000 D 935	oui	non	oui	non	non	oui	non
38075	000 D 936	oui	non	oui	non	non	oui	non
38075	000 D 986	oui	non	oui	non	non	oui	non



Les types de travaux susceptibles d'être réalisés sur les parcelles listées sont décrits dans la déclaration d'intérêt général. Par ailleurs, les parcelles sont susceptibles de recevoir le passage du personnel et des engins nécessaires aux opérations.

Rivière(s)

Cernon




Commune(s)

38075 (CHAPAREILLAN)

Commune	Parcelle	Gestion des arbres et des arbustes	Débroussaillage	Gestion des bois tombés	Enlèvement mécanique des renouées	Enlèvement mécanique des autres invasives	Enlèvement manuel des plantes invasives (tous les ans ou 2 ans)	Visite hors campagne de travaux
38075	000 AH 117	oui	non	oui	non	non	oui	oui
38075	000 AH 118	oui	non	oui	non	non	oui	oui
38075	000 AH 119	oui	non	oui	non	non	oui	oui
38075	000 AH 120	oui	non	oui	non	non	oui	oui
38075	000 AH 123	oui	non	oui	non	non	oui	oui
38075	000 AH 124	oui	non	oui	non	non	oui	oui
38075	000 AH 125	oui	non	oui	non	non	oui	oui
38075	000 AH 223	oui	non	oui	non	non	oui	oui
38075	000 AH 224	oui	non	oui	non	non	oui	oui
38075	000 AH 257	oui	non	oui	non	non	oui	oui
38075	000 AH 258	oui	non	oui	non	non	oui	oui
38075	000 AH 259	oui	non	oui	non	non	oui	oui
38075	000 AH 298	oui	non	oui	non	non	oui	oui
38075	000 AH 451	oui	non	oui	non	non	oui	oui
38075	000 AH 452	oui	non	oui	non	non	oui	oui
38075	000 AI 2	oui	non	oui	non	non	oui	oui
38075	000 AI 230	oui	non	oui	non	non	oui	oui
38075	000 AI 232	oui	non	oui	non	non	oui	oui
38075	000 AI 233	oui	non	oui	non	non	oui	oui
38075	000 AI 236	oui	non	oui	non	non	oui	oui
38075	000 AI 237	oui	non	oui	non	non	oui	oui
38075	000 AI 238	oui	non	oui	non	non	oui	oui
38075	000 AI 247	oui	non	oui	non	non	oui	oui
38075	000 AI 249	oui	non	oui	non	non	oui	oui
38075	000 AI 250	oui	non	oui	non	non	oui	oui
38075	000 AI 295	oui	non	oui	non	non	oui	oui
38075	000 AI 3	oui	non	oui	non	non	oui	oui
38075	000 AI 34	oui	non	oui	non	non	oui	oui
38075	000 AI 454	oui	non	oui	non	non	oui	oui
38075	000 AI 513	oui	non	oui	non	non	oui	oui
38075	000 AI 542	oui	non	oui	non	non	oui	oui
38075	000 AI 547	oui	non	oui	non	non	oui	oui
38075	000 AI 548	oui	non	oui	non	non	oui	oui
38075	000 AI 553	oui	non	oui	non	non	oui	oui
38075	000 AI 586	oui	non	oui	non	non	oui	oui
38075	000 AI 588	oui	non	oui	non	non	oui	oui
38075	000 AI 590	oui	non	oui	non	non	oui	oui
38075	000 AI 601	oui	non	oui	non	non	oui	oui
38075	000 AI 605	oui	non	oui	non	non	oui	oui
38075	000 AI 608	oui	non	oui	non	non	oui	oui
38075	000 AI 623	oui	non	oui	non	non	oui	oui
38075	000 AI 624	oui	non	oui	non	non	oui	oui
38075	000 AI 625	oui	non	oui	non	non	oui	oui
38075	000 AI 626	oui	non	oui	non	non	oui	oui
38075	000 AI 647	oui	non	oui	non	oui	oui	oui
38075	000 AI 68	oui	non	oui	non	non	oui	oui
38075	000 AI 71	oui	non	oui	non	non	oui	oui
38075	000 AI 718	oui	non	oui	non	non	oui	oui
38075	000 AI 72	oui	non	oui	non	non	oui	oui
38075	000 AI 721	oui	non	oui	non	non	oui	oui
38075	000 AI 722	oui	non	oui	non	non	oui	oui
38075	000 AI 73	oui	non	oui	non	non	oui	oui
38075	000 AI 736	oui	non	oui	non	non	oui	oui
38075	000 AI 737	oui	non	oui	non	non	oui	oui
38075	000 AI 739	oui	non	oui	non	non	oui	oui
38075	000 AI 74	oui	non	oui	non	non	oui	oui
38075	000 AI 743	oui	non	oui	non	non	oui	oui
38075	000 AI 75	oui	non	oui	non	non	oui	oui
38075	000 AI 757	oui	non	oui	non	non	oui	oui
38075	000 AI 758	oui	non	oui	non	non	oui	oui
38075	000 AI 95	oui	non	oui	non	non	oui	oui
38075	000 ZB 160	oui	non	oui	non	non	oui	oui



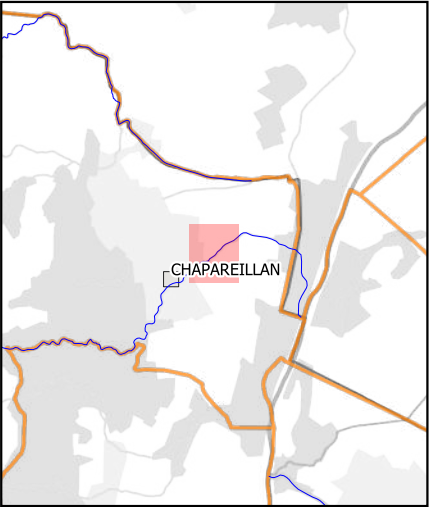
Légende :  parcelles riveraines concernées  communes

Sources : Aquabio - 2023, BD TOPAGE® - ©IGN - 2023
Direction Générale des Finances Publiques - Cadastre - 2023

1:2500

Rivière(s)
Cernon

Commune(s)
38075 (CHAPAREILLAN)



Commune	Parcelle	Gestion des arbres et des arbustes		Gestion des bois tombés	Enlèvement mécanique des renouées	Enlèvement mécanique des autres invasives	Enlèvement manuel des plantes invasives (tous les ans ou 2 ans)	Visite hors campagne de travaux
38075	000 AI 2	oui	non	oui	non	non	oui	oui
38075	000 AI 3	oui	non	oui	non	non	oui	oui
38075	000 AI 542	oui	non	oui	non	non	oui	oui
38075	000 AI 623	oui	non	oui	non	non	oui	oui
38075	000 AI 647	oui	non	oui	non	oui	oui	oui
38075	000 AI 757	oui	non	oui	non	non	oui	oui
38075	000 AI 758	oui	non	oui	non	non	oui	oui
38075	000 ZB 13	oui	non	non	non	non	oui	non
38075	000 ZB 14	oui	non	non	non	non	oui	non
38075	000 ZB 146	oui	non	oui	non	non	oui	oui
38075	000 ZB 15	oui	non	non	non	non	oui	non
38075	000 ZB 152	oui	non	oui	non	non	oui	oui
38075	000 ZB 154	oui	non	oui	non	non	oui	oui
38075	000 ZB 16	oui	non	non	non	non	oui	non
38075	000 ZB 160	oui	non	oui	non	non	oui	oui
38075	000 ZB 166	oui	non	oui	non	oui	oui	oui
38075	000 ZB 17	oui	non	non	non	non	oui	non
38075	000 ZB 18	oui	non	non	non	non	oui	non
38075	000 ZB 19	oui	non	non	non	non	oui	non
38075	000 ZB 20	oui	non	non	non	non	oui	non
38075	000 ZB 26	oui	non	non	non	non	oui	non
38075	000 ZB 27	oui	non	non	non	non	oui	non
38075	000 ZB 29	oui	non	non	non	non	oui	non
38075	000 ZB 30	oui	non	non	non	non	oui	non
38075	000 ZB 31	oui	non	oui	non	non	oui	oui
38075	000 ZB 32	oui	non	oui	non	non	oui	oui
38075	000 ZB 43	oui	non	non	non	non	oui	non
38075	000 ZB 44	oui	non	non	non	non	oui	non
38075	000 ZB 60	oui	non	non	non	non	oui	non



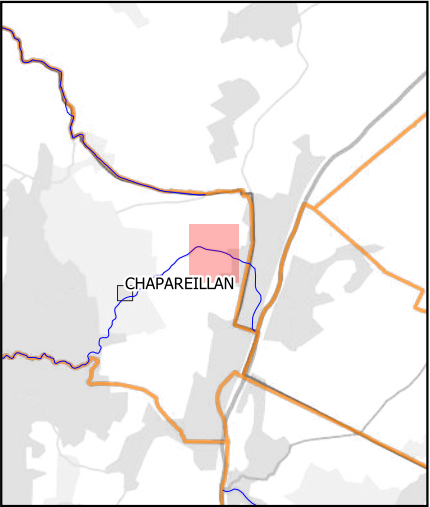
Les types de travaux susceptibles d'être réalisés sur les parcelles listées sont décrits dans la déclaration d'intérêt général. Par ailleurs, les parcelles sont susceptibles de recevoir le passage du personnel et des engins nécessaires aux opérations.

Rivière(s)

Cernon

Commune(s)

38075 (CHAPAREILLAN)



Commune	Parcelle	Gestion des arbres et des arbustes		Gestion des bois tombés	Enlèvement mécanique des renouées	Enlèvement mécanique des autres invasives	Enlèvement manuel des plantes invasives (tous les ans ou 2 ans)	Visite hors campagne de travaux
38075	000 AK 43	non	non	oui	non	non	oui	non
38075	000 AK 44	non	non	oui	non	non	oui	non
38075	000 AK 45	non	non	oui	non	non	oui	non
38075	000 AK 46	non	non	oui	non	non	oui	non
38075	000 ZA 130	oui	non	oui	non	non	oui	non
38075	000 ZA 149	oui	non	oui	non	non	oui	non
38075	000 ZA 150	oui	non	oui	non	non	oui	non
38075	000 ZA 151	oui	non	non	non	non	oui	non
38075	000 ZB 1	oui	non	oui	non	non	oui	non
38075	000 ZB 10	oui	non	non	non	non	oui	non
38075	000 ZB 11	oui	non	non	non	non	oui	non
38075	000 ZB 12	oui	non	non	non	non	oui	non
38075	000 ZB 13	oui	non	non	non	non	oui	non
38075	000 ZB 14	oui	non	non	non	non	oui	non
38075	000 ZB 15	oui	non	non	non	non	oui	non
38075	000 ZB 2	non	non	oui	non	non	oui	non
38075	000 ZB 3	non	non	oui	non	non	oui	non
38075	000 ZB 6	oui	non	oui	non	non	oui	non
38075	000 ZB 60	oui	non	non	non	non	oui	non
38075	000 ZB 7	oui	non	non	non	non	oui	non
38075	000 ZB 8	oui	non	non	non	non	oui	non
38075	000 ZB 9	oui	non	non	non	non	oui	non



Les types de travaux susceptibles d'être réalisés sur les parcelles listées sont décrits dans la déclaration d'intérêt général. Par ailleurs, les parcelles sont susceptibles de recevoir le passage du personnel et des engins nécessaires aux opérations.

Rivière(s)

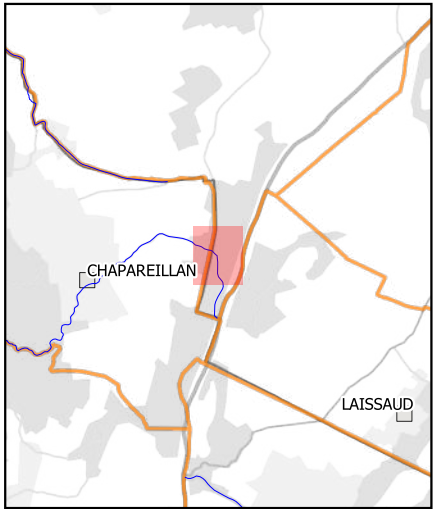
Cernon

Commune(s)

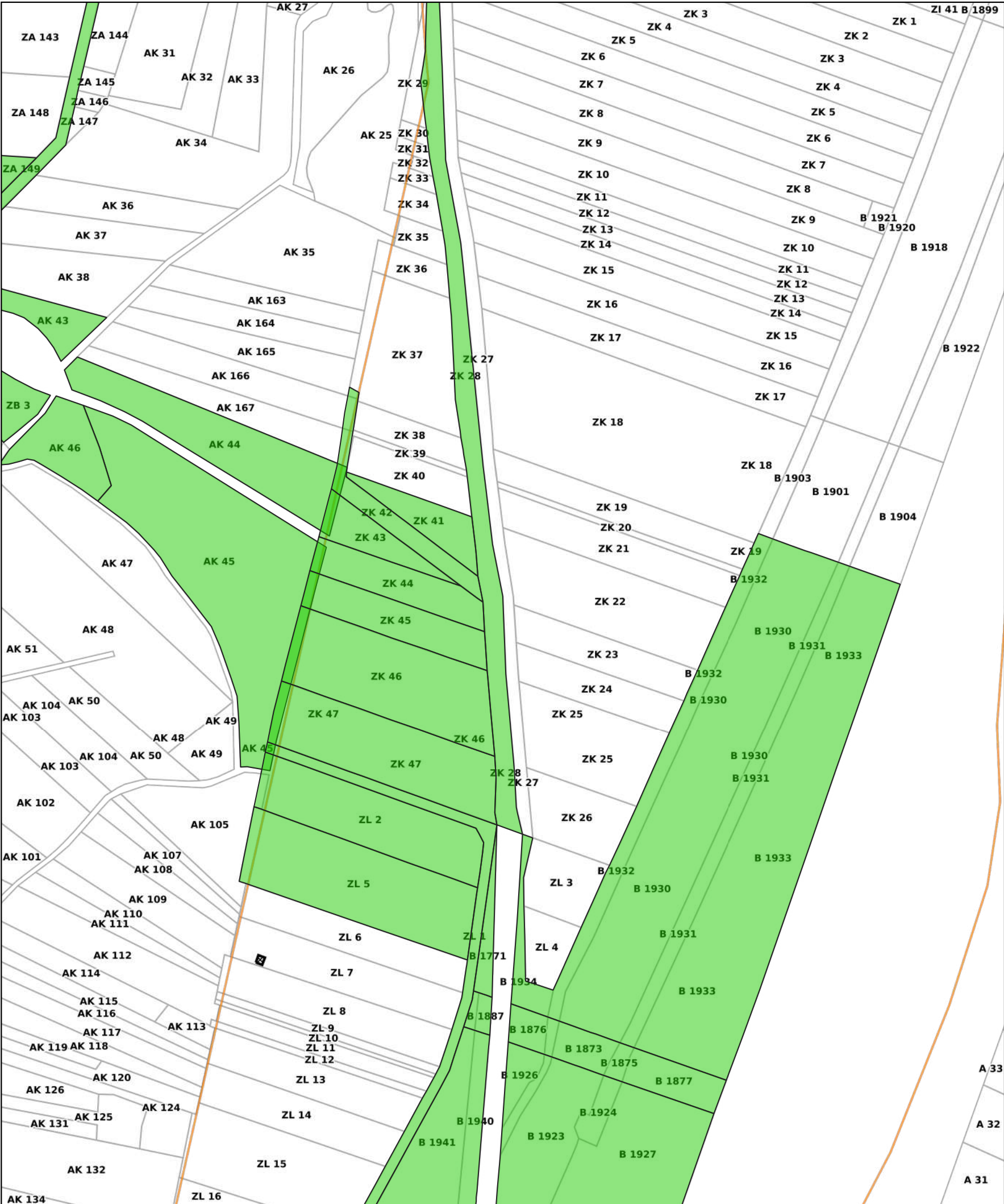
38075 (CHAPAREILLAN)

73141 (LAISSAUD)

73151 (PORTE-DE-SAVOIE)



Commune	Parcelle	Gestion des arbres et des arbustes		Gestion des bois tombés	Enlèvement mécanique des renouées	Enlèvement mécanique des autres invasives	Enlèvement manuel des plantes invasives (tous les ans ou 2 ans)	Visite hors campagne de travaux
38075	000 AK 43	non	non	oui	non	non	oui	non
38075	000 AK 44	non	non	oui	non	non	oui	non
38075	000 AK 45	non	non	oui	non	non	oui	non
38075	000 AK 46	non	non	oui	non	non	oui	non
73151	000 B 1331	non	non	oui	non	non	oui	non
73151	000 B 1675	non	non	oui	non	non	oui	non
73151	000 B 1768	non	non	oui	non	non	oui	non
73151	000 B 1770	non	non	oui	non	non	oui	non
73151	000 B 1771	non	non	oui	non	non	oui	non
73151	000 B 1773	non	non	oui	non	non	oui	non
38075	000 ZA 130	oui	non	oui	non	non	oui	non
38075	000 ZA 149	oui	non	oui	non	non	oui	non
38075	000 ZB 3	non	non	oui	non	non	oui	non
73151	000 ZK 28	non	non	oui	non	non	oui	non
73151	000 ZK 41	non	non	oui	non	non	oui	non
73151	000 ZK 42	non	non	oui	non	non	oui	non
73151	000 ZK 43	non	non	oui	non	non	oui	non
73151	000 ZK 44	non	non	oui	non	non	oui	non
73151	000 ZK 45	non	non	oui	non	non	oui	non
73151	000 ZK 46	non	non	oui	non	non	oui	non
73151	000 ZK 47	non	non	oui	non	non	oui	non
73151	000 ZL 1	non	non	oui	non	non	oui	non
73151	000 ZL 2	non	non	oui	non	non	oui	non
73151	000 ZL 5	non	non	oui	non	non	oui	non



Légende : parcelles riveraines concernées communes

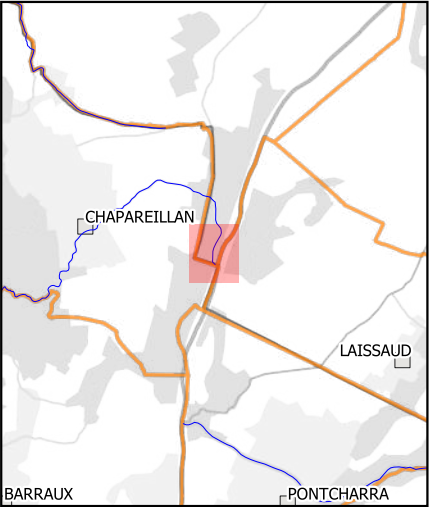
Sources : Aquabio - 2023, BD TOPAGE® - ©IGN - 2023
Direction Générale des Finances Publiques - Cadastre - 2023

1:2500

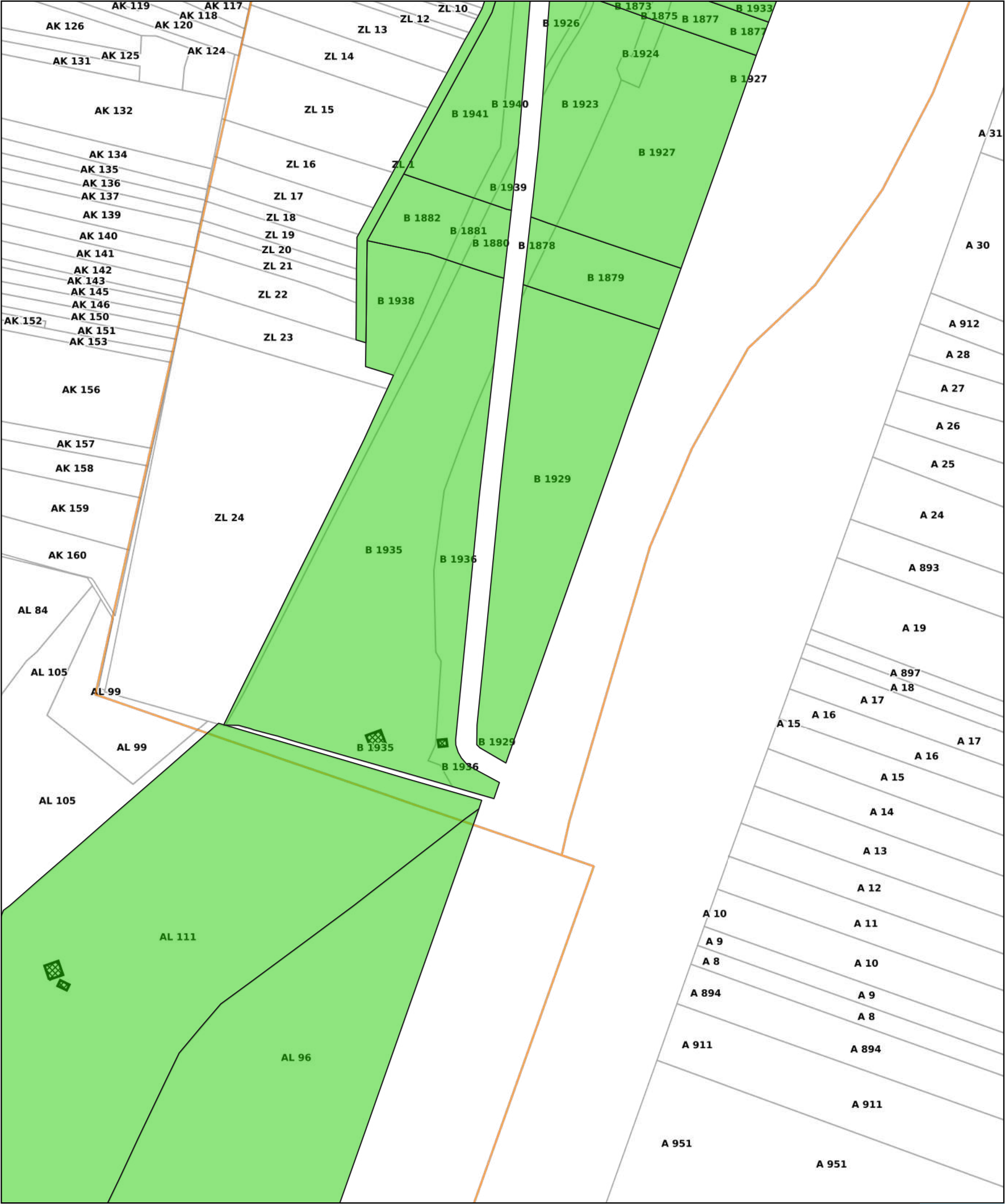
Les types de travaux susceptibles d'être réalisés sur les parcelles listées sont décrits dans la déclaration d'intérêt général. Par ailleurs, les parcelles sont susceptibles de recevoir le passage du personnel et des engins nécessaires aux opérations.

Rivière(s)
Cernon

Commune(s)
38075 (CHAPAREILLAN)
73141 (LAISSAUD)
73151 (PORTE-DE-SAVOIE)



Commune	Parcelle	Gestion des arbres et des arbustes		Débroussaillage	Gestion des bois tombés	Enlèvement mécanique des renouées	Enlèvement mécanique des autres invasives	Enlèvement manuel des plantes invasives (tous les ans ou 2 ans)	Visite hors campagne de travaux
38075	000 AL 111	non	non	non	non	non	non	oui	non
38075	000 AL 96	non	non	non	non	non	non	oui	non
73151	000 B 1331	non	non	oui	non	non	non	oui	non
73151	000 B 1337	non	non	non	non	non	non	oui	non
73151	000 B 1455	non	non	non	non	non	non	oui	non
73151	000 B 1768	non	non	oui	non	non	non	oui	non
73151	000 B 1769	non	non	non	non	non	non	oui	non
73151	000 B 1770	non	non	oui	non	non	non	oui	non
73151	000 B 1772	non	non	non	non	non	non	oui	non
73151	000 B 1773	non	non	oui	non	non	non	oui	non
73151	000 ZL 1	non	non	oui	non	non	non	oui	non



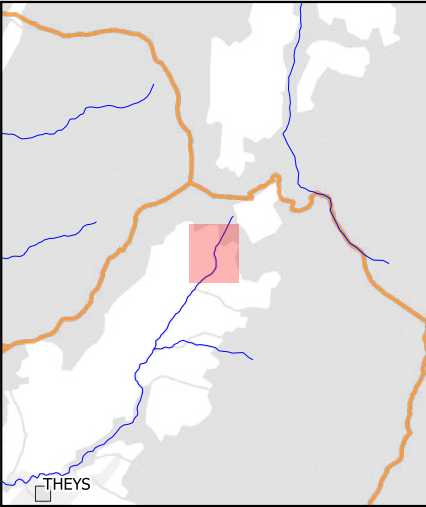
Les types de travaux susceptibles d'être réalisés sur les parcelles listées sont décrits dans la déclaration d'intérêt général. Par ailleurs, les parcelles sont susceptibles de recevoir le passage du personnel et des engins nécessaires aux opérations.

Rivière(s)

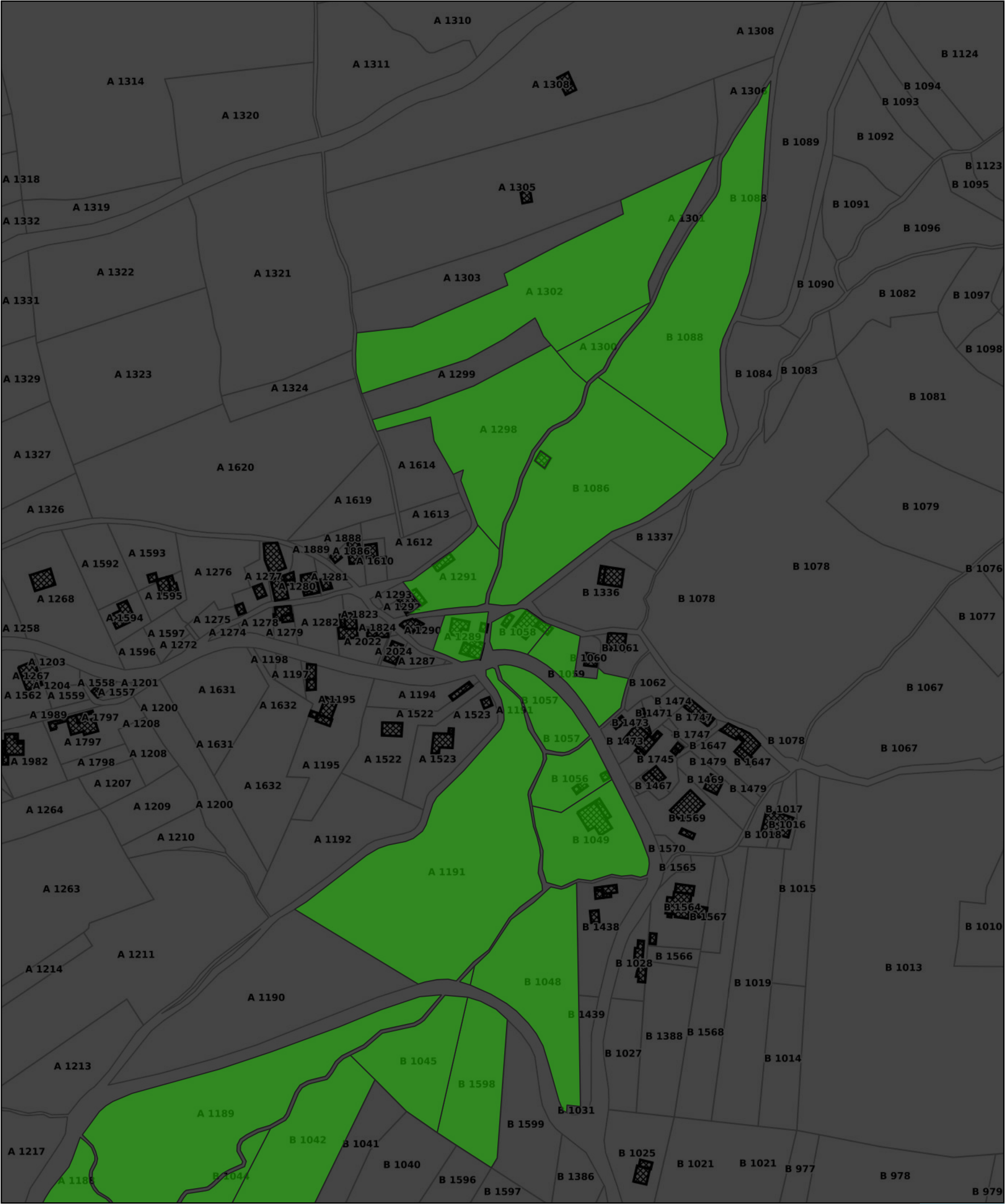
Coche

Commune(s)

38504 (THEYS)



Commune	Parcelle	Gestion des arbres et des arbustes		Débroussaillage	Gestion des bois tombés	Enlèvement mécanique des renouées	Enlèvement mécanique des autres invasives	Enlèvement manuel des plantes invasives (tous les ans ou 2 ans)	Visite hors campagne de travaux
38504	000 A 1188	oui	non	oui	non	non	non	oui	oui
38504	000 A 1189	oui	non	oui	non	non	non	oui	oui
38504	000 A 1191	oui	non	oui	non	non	non	oui	oui
38504	000 A 1289	oui	non	oui	non	non	non	oui	oui
38504	000 A 1291	oui	non	oui	non	non	non	oui	oui
38504	000 A 1298	oui	non	oui	non	non	non	oui	oui
38504	000 A 1300	non	non	non	non	non	non	oui	non
38504	000 A 1302	non	non	non	non	non	non	oui	non
38504	000 B 1042	oui	non	oui	non	non	non	oui	oui
38504	000 B 1044	oui	non	oui	non	non	non	oui	oui
38504	000 B 1045	oui	non	oui	non	non	non	oui	oui
38504	000 B 1047	oui	non	oui	non	non	non	oui	oui
38504	000 B 1048	oui	non	oui	non	non	non	oui	oui
38504	000 B 1049	oui	non	oui	non	non	non	oui	oui
38504	000 B 1056	oui	non	oui	non	non	non	oui	oui
38504	000 B 1057	oui	non	oui	non	oui	non	oui	oui
38504	000 B 1058	oui	non	oui	non	non	non	oui	oui
38504	000 B 1059	oui	non	oui	non	non	non	oui	oui
38504	000 B 1086	oui	non	oui	non	non	non	oui	oui
38504	000 B 1087	oui	non	oui	non	non	non	oui	oui
38504	000 B 1088	non	non	non	non	non	non	oui	non
38504	000 B 1598	oui	non	oui	non	non	non	oui	oui



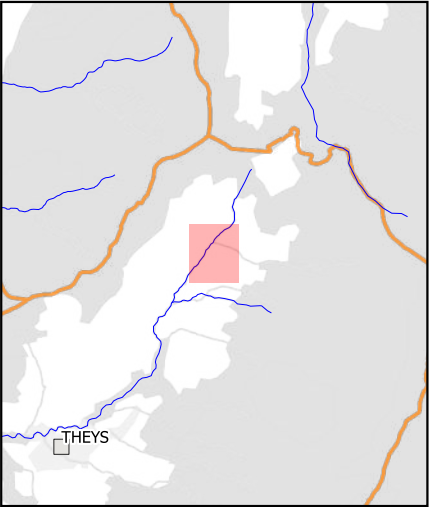
Les types de travaux susceptibles d'être réalisés sur les parcelles listées sont décrits dans la déclaration d'intérêt général. Par ailleurs, les parcelles sont susceptibles de recevoir le passage du personnel et des engins nécessaires aux opérations.

Rivière(s)

Coche

Commune(s)

38504 (THEYS)



Commune	Parcelle	Gestion des arbres et des arbustes		Débroussaillage	Gestion des bois tombés	Enlèvement mécanique des renouées	Enlèvement mécanique des autres invasives	Enlèvement manuel des plantes invasives (tous les ans ou 2 ans)	Visite hors campagne de travaux
38504	000 A 1127	oui	non	oui	non	non	non	oui	oui
38504	000 A 1128	oui	non	oui	non	non	non	oui	oui
38504	000 A 1129	oui	non	oui	non	non	non	oui	oui
38504	000 A 1130	oui	non	oui	non	non	non	oui	oui
38504	000 A 1133	oui	non	oui	non	non	non	oui	oui
38504	000 A 1134	oui	non	oui	non	non	non	oui	oui
38504	000 A 1135	oui	non	oui	non	non	non	oui	oui
38504	000 A 1136	oui	non	oui	non	non	non	oui	oui
38504	000 A 1138	oui	non	oui	non	non	non	oui	oui
38504	000 A 1169	oui	non	oui	non	non	non	oui	oui
38504	000 A 1170	oui	non	oui	non	non	non	oui	oui
38504	000 A 1174	oui	non	oui	non	non	non	oui	oui
38504	000 A 1175	oui	non	oui	non	non	non	oui	oui
38504	000 A 1176	oui	non	oui	non	non	non	oui	oui
38504	000 A 1177	oui	non	oui	non	non	non	oui	oui
38504	000 A 1178	oui	non	oui	non	non	non	oui	oui
38504	000 A 1179	oui	non	oui	non	non	non	oui	oui
38504	000 A 1187	oui	non	oui	non	non	non	oui	oui
38504	000 A 1188	oui	non	oui	non	non	non	oui	oui
38504	000 A 1189	oui	non	oui	non	non	non	oui	oui
38504	000 A 1191	oui	non	oui	non	non	non	oui	oui
38504	000 A 2033	oui	non	oui	non	non	non	oui	oui
38504	000 A 2034	oui	non	oui	non	non	non	oui	oui
38504	000 B 1042	oui	non	oui	non	non	non	oui	oui
38504	000 B 1044	oui	non	oui	non	non	non	oui	oui
38504	000 B 1045	oui	non	oui	non	non	non	oui	oui
38504	000 B 1047	oui	non	oui	non	non	non	oui	oui
38504	000 B 1048	oui	non	oui	non	non	non	oui	oui
38504	000 B 1365	oui	non	oui	non	non	non	oui	oui
38504	000 B 1427	oui	non	oui	non	non	non	oui	oui
38504	000 B 1429	oui	non	oui	non	non	non	oui	oui
38504	000 B 1430	oui	non	oui	non	non	non	oui	oui
38504	000 B 1587	oui	non	oui	non	non	non	oui	oui
38504	000 B 1598	oui	non	oui	non	non	non	oui	oui
38504	000 B 1680	oui	non	oui	non	non	non	oui	oui
38504	000 B 1681	oui	non	oui	non	non	non	oui	oui
38504	000 B 1682	oui	non	oui	non	non	non	oui	oui
38504	000 B 1691	oui	non	oui	non	non	non	oui	oui
38504	000 B 1734	oui	non	oui	non	non	non	oui	oui
38504	000 B 1735	oui	non	oui	non	non	non	oui	oui
38504	000 B 1736	oui	non	oui	non	non	non	oui	oui
38504	000 B 1750	oui	non	oui	non	non	non	oui	oui
38504	000 B 918	non	non	oui	non	non	non	oui	non
38504	000 B 922	oui	non	oui	non	non	non	oui	oui
38504	000 B 923	oui	non	oui	non	non	non	oui	oui
38504	000 B 924	oui	non	oui	non	non	non	oui	oui
38504	000 B 925	oui	non	oui	non	non	non	oui	oui
38504	000 B 930	oui	non	oui	non	non	non	oui	oui
38504	000 B 935	oui	non	oui	non	non	non	oui	oui

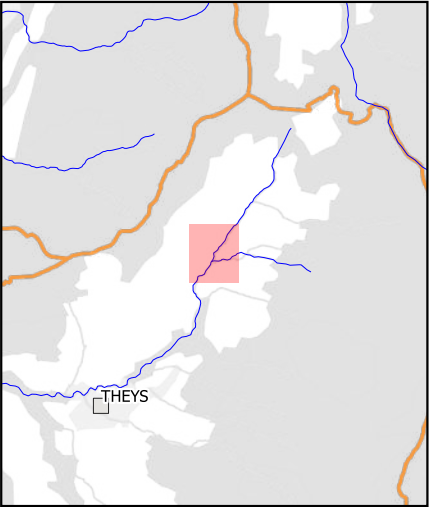


Rivière(s)

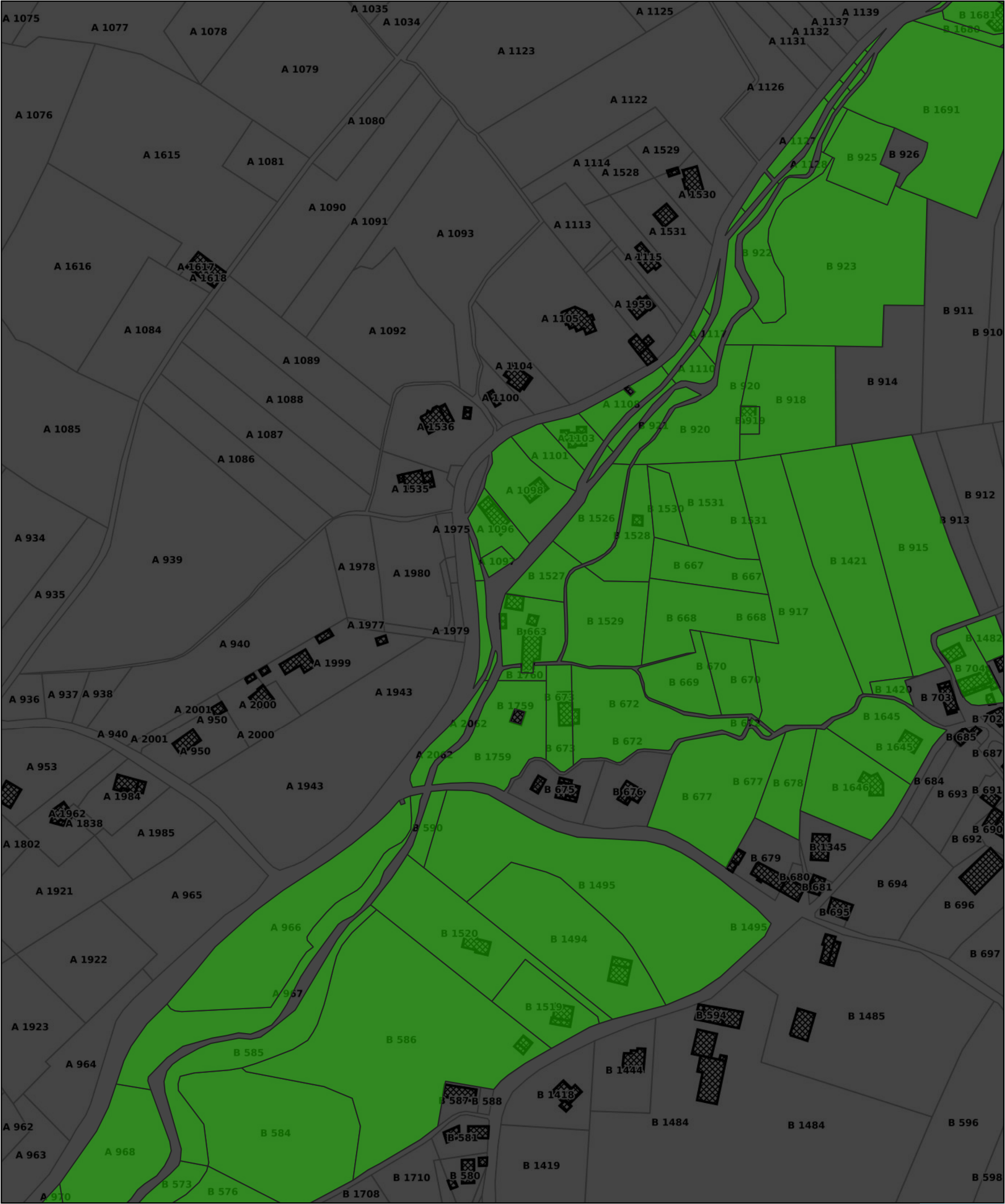
Coche
Perrosset

Commune(s)

38504 (THEYS)



Commune	Parcelle	Gestion des arbres et des arbustes		Débroussaillage	Gestion des bois tombés	Enlèvement mécanique des renouées	Enlèvement mécanique des autres invasives	Enlèvement manuel des plantes invasives (tous les ans ou 2 ans)	Visite hors campagne de travaux
38504	000 A 1096	oui	non	oui	non	non	non	oui	oui
38504	000 A 1097	oui	non	oui	non	non	non	oui	oui
38504	000 A 1098	oui	non	oui	non	non	non	oui	oui
38504	000 A 1101	oui	non	oui	non	non	non	oui	oui
38504	000 A 1102	oui	non	oui	non	non	non	oui	oui
38504	000 A 1103	oui	non	oui	non	non	non	oui	oui
38504	000 A 1108	oui	non	oui	non	non	non	oui	oui
38504	000 A 1109	oui	non	oui	non	non	non	oui	oui
38504	000 A 1110	oui	non	oui	non	non	non	oui	oui
38504	000 A 1111	oui	non	oui	non	non	non	oui	oui
38504	000 A 1116	oui	non	oui	non	non	non	oui	oui
38504	000 A 1117	oui	non	oui	non	non	non	oui	oui
38504	000 A 1118	oui	non	oui	non	non	non	oui	oui
38504	000 A 1119	oui	non	oui	non	non	non	oui	oui
38504	000 A 1121	oui	non	oui	non	non	non	oui	oui
38504	000 A 2033	oui	non	oui	non	non	non	oui	oui
38504	000 A 2062	oui	non	oui	non	non	non	oui	oui
38504	000 A 2063	oui	non	oui	non	non	non	oui	oui
38504	000 A 944	oui	non	oui	non	non	non	oui	oui
38504	000 A 945	oui	non	oui	non	non	non	oui	oui
38504	000 A 966	oui	non	oui	non	non	non	oui	oui
38504	000 A 967	oui	non	oui	non	non	non	oui	oui
38504	000 B 1420	oui	non	oui	non	non	non	oui	oui
38504	000 B 1421	oui	non	oui	non	non	non	oui	oui
38504	000 B 1482	non	non	oui	non	non	non	oui	oui
38504	000 B 1494	oui	non	oui	non	non	non	oui	non
38504	000 B 1495	oui	non	oui	non	non	non	oui	oui
38504	000 B 1519	oui	non	non	non	non	non	oui	non
38504	000 B 1520	oui	non	oui	non	non	non	oui	oui
38504	000 B 1526	oui	non	oui	non	non	non	oui	oui
38504	000 B 1527	oui	non	oui	non	non	non	oui	oui
38504	000 B 1528	oui	non	oui	non	non	non	oui	oui
38504	000 B 1529	oui	non	oui	non	non	non	oui	non
38504	000 B 1530	non	non	oui	non	non	non	oui	non
38504	000 B 1531	non	non	oui	non	non	non	oui	non
38504	000 B 1645	oui	non	oui	non	non	non	oui	oui
38504	000 B 1646	oui	non	oui	non	non	non	oui	oui
38504	000 B 1680	oui	non	oui	non	non	non	oui	oui
38504	000 B 1681	oui	non	oui	non	non	non	oui	oui
38504	000 B 1682	oui	non	oui	non	non	non	oui	oui
38504	000 B 1759	oui	non	oui	non	non	non	oui	oui
38504	000 B 1760	oui	non	oui	non	non	non	oui	oui
38504	000 B 590	oui	non	oui	non	non	non	oui	oui
38504	000 B 663	oui	non	oui	non	non	non	oui	oui
38504	000 B 667	non	non	oui	non	non	non	oui	non
38504	000 B 668	non	non	oui	non	non	non	oui	non
38504	000 B 669	oui	non	oui	non	non	non	oui	oui
38504	000 B 670	oui	non	oui	non	non	non	oui	oui
38504	000 B 671	oui	non	oui	non	non	non	oui	oui
38504	000 B 672	oui	non	oui	non	non	non	oui	oui
38504	000 B 673	non	non	oui	non	non	non	oui	oui
38504	000 B 677	oui	non	oui	non	non	oui	oui	oui
38504	000 B 678	oui	non	oui	non	non	non	oui	oui
38504	000 B 704	oui	non	oui	non	non	non	oui	oui
38504	000 B 915	oui	non	oui	non	non	non	oui	oui
38504	000 B 917	oui	non	oui	non	non	non	oui	oui
38504	000 B 919	non	non	oui	non	non	non	oui	non
38504	000 B 920	oui	non	oui	non	non	non	oui	oui
38504	000 B 921	oui	non	oui	non	non	non	oui	oui



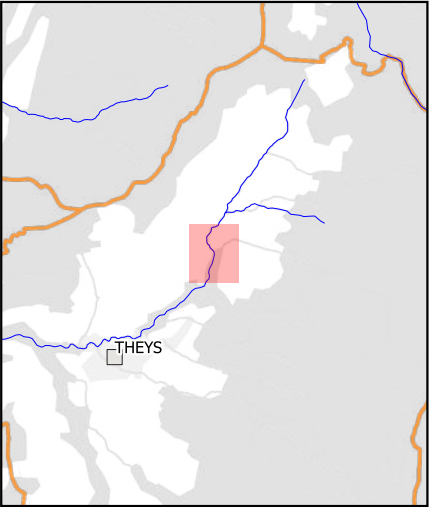
Rivière(s)

Coche

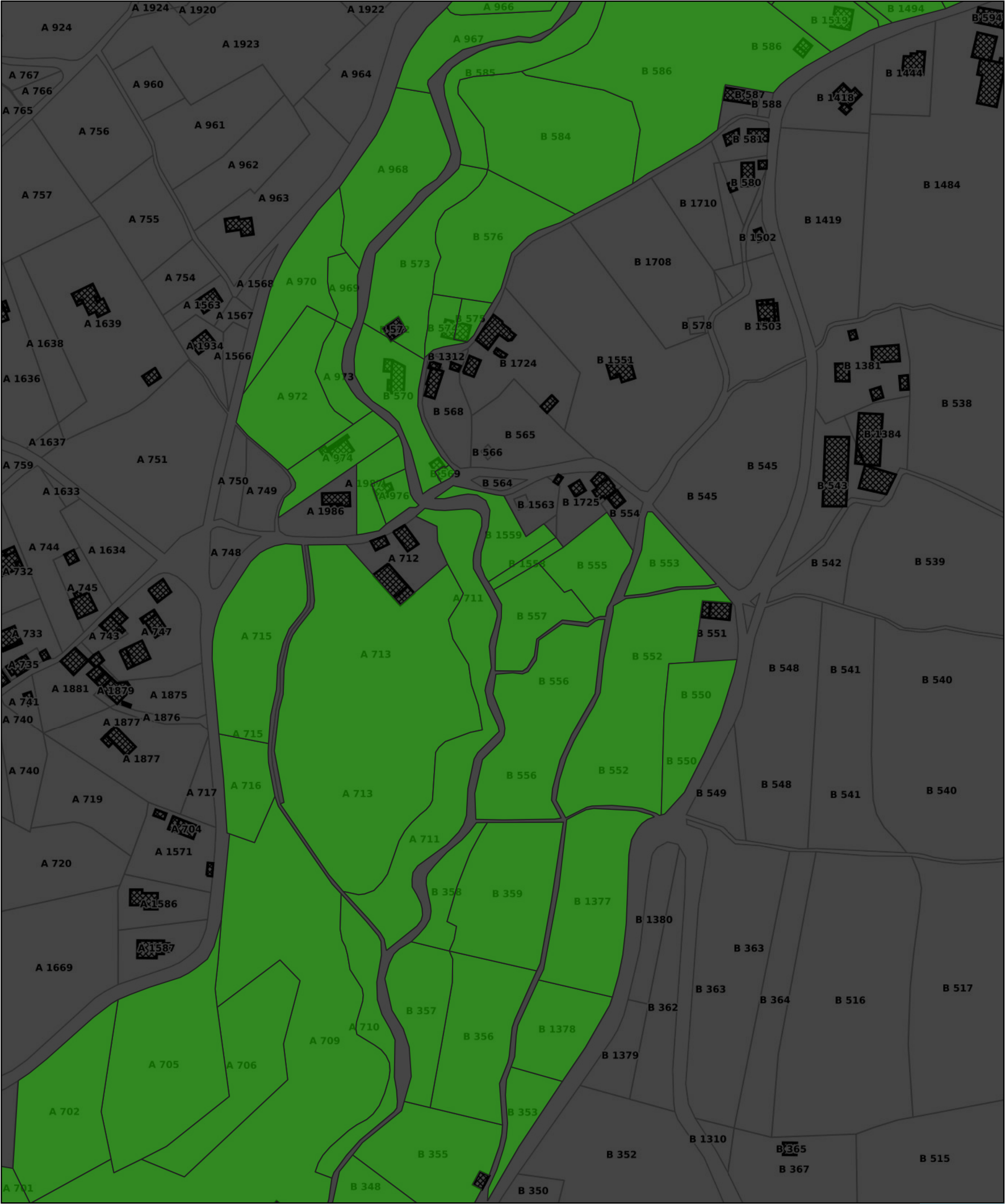
Commune(s)

38504 (THEYS)

Les types de travaux susceptibles d'être réalisés sur les parcelles listées sont décrits dans la déclaration d'intérêt général. Par ailleurs, les parcelles sont susceptibles de recevoir le passage du personnel et des engins nécessaires aux opérations.



Commune	Parcelle	Gestion des arbres et des arbustes		Débroussaillage	Gestion des bois tombés	Enlèvement mécanique des renouées	Enlèvement mécanique des autres invasives	Enlèvement manuel des plantes invasives (tous les ans ou 2 ans)	Visite hors campagne de travaux
38504	000 A 1987	oui	non	oui	non	non	non	oui	oui
38504	000 A 701	oui	non	non	non	non	non	oui	non
38504	000 A 702	oui	non	non	non	non	non	oui	non
38504	000 A 705	oui	non	non	non	non	non	oui	non
38504	000 A 706	oui	non	non	non	non	non	oui	non
38504	000 A 709	oui	non	oui	non	non	non	oui	non
38504	000 A 710	oui	non	oui	non	non	non	oui	non
38504	000 A 711	oui	non	oui	oui	non	non	oui	oui
38504	000 A 713	oui	non	oui	non	non	non	oui	oui
38504	000 A 715	oui	non	non	non	non	non	oui	non
38504	000 A 716	oui	non	non	non	non	non	oui	non
38504	000 A 966	oui	non	oui	non	non	non	oui	oui
38504	000 A 967	oui	non	oui	non	non	non	oui	oui
38504	000 A 968	oui	non	oui	oui	non	non	oui	oui
38504	000 A 969	oui	non	oui	non	non	non	oui	oui
38504	000 A 970	oui	non	oui	non	non	non	oui	oui
38504	000 A 972	oui	non	oui	non	non	non	oui	oui
38504	000 A 973	oui	non	oui	non	non	non	oui	oui
38504	000 A 974	oui	non	oui	non	non	non	oui	oui
38504	000 A 976	oui	non	oui	non	non	non	oui	oui
38504	000 B 1377	oui	non	non	non	non	non	oui	non
38504	000 B 1378	oui	non	non	non	non	non	oui	non
38504	000 B 1494	oui	non	oui	non	non	non	oui	non
38504	000 B 1495	oui	non	oui	non	non	non	oui	oui
38504	000 B 1519	oui	non	non	non	non	non	oui	non
38504	000 B 1520	oui	non	oui	non	non	non	oui	oui
38504	000 B 1558	oui	non	oui	non	non	non	oui	oui
38504	000 B 1559	oui	non	oui	non	non	non	oui	oui
38504	000 B 348	oui	non	oui	non	non	non	oui	non
38504	000 B 353	oui	non	non	non	non	non	oui	non
38504	000 B 355	oui	non	oui	non	non	non	oui	non
38504	000 B 356	oui	non	oui	non	non	non	oui	non
38504	000 B 357	oui	non	oui	non	non	non	oui	non
38504	000 B 358	oui	non	oui	non	non	non	oui	non
38504	000 B 359	oui	non	oui	non	non	non	oui	non
38504	000 B 550	oui	non	non	non	non	non	oui	non
38504	000 B 552	oui	non	non	non	non	non	oui	non
38504	000 B 553	oui	non	non	non	non	non	oui	non
38504	000 B 555	oui	non	oui	non	non	non	oui	non
38504	000 B 556	oui	non	oui	non	non	non	oui	oui
38504	000 B 557	oui	non	oui	non	non	non	oui	oui
38504	000 B 569	oui	non	oui	non	non	non	oui	oui
38504	000 B 570	oui	non	oui	oui	non	non	oui	oui
38504	000 B 573	oui	non	oui	non	non	non	oui	oui
38504	000 B 574	oui	non	oui	non	non	non	oui	non
38504	000 B 575	oui	non	non	non	non	non	oui	non
38504	000 B 576	oui	non	oui	non	non	non	oui	non
38504	000 B 584	oui	non	oui	non	non	non	oui	oui
38504	000 B 585	oui	non	oui	non	non	non	oui	oui
38504	000 B 586	oui	non	oui	oui	non	non	oui	oui



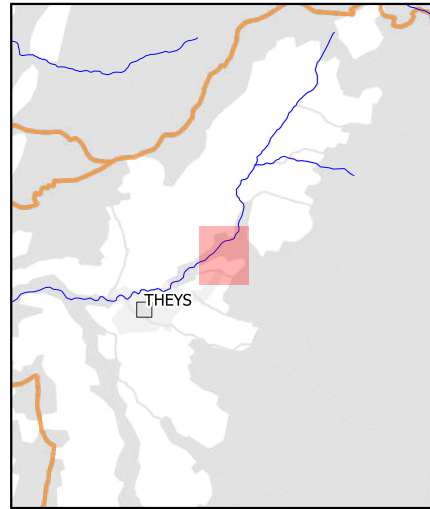
Les types de travaux susceptibles d'être réalisés sur les parcelles listées sont décrits dans la déclaration d'intérêt général. Par ailleurs, les parcelles sont susceptibles de recevoir le passage du personnel et des engins nécessaires aux opérations.

Rivière(s)

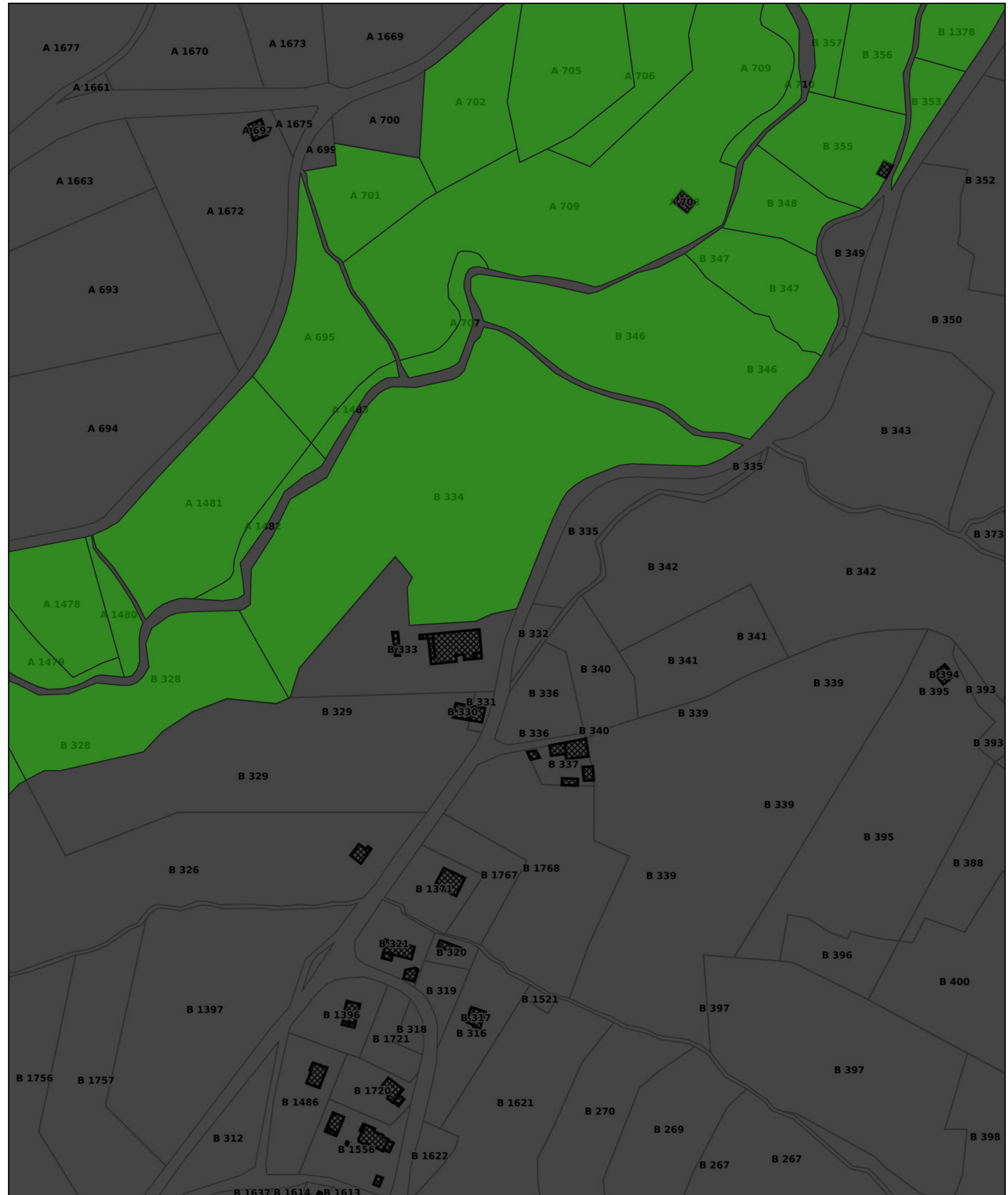
Coche

Commune(s)

38504 (THEYS)



Commune	Parcelle	Gestion des arbres et des arbustes	Débroussaillage	Gestion des bois tombés	Enlèvement mécanique des renouées	Enlèvement mécanique des autres invasives	Enlèvement manuel des plantes invasives (tous les ans ou 2 ans)	Visite hors campagne de travaux
38504	000 A 1478	oui	non	oui	non	non	oui	non
38504	000 A 1479	oui	non	oui	non	non	oui	non
38504	000 A 1480	oui	non	oui	non	non	oui	non
38504	000 A 1481	oui	non	oui	non	non	oui	non
38504	000 A 1482	oui	non	oui	non	non	oui	non
38504	000 A 1483	oui	non	oui	non	non	oui	non
38504	000 A 695	oui	non	oui	non	non	oui	non
38504	000 A 701	oui	non	non	non	non	oui	non
38504	000 A 702	oui	non	non	non	non	oui	non
38504	000 A 705	oui	non	non	non	non	oui	non
38504	000 A 706	oui	non	non	non	non	oui	non
38504	000 A 707	oui	non	oui	non	non	oui	non
38504	000 A 709	oui	non	oui	non	non	oui	non
38504	000 A 710	oui	non	oui	non	non	oui	non
38504	000 B 1378	oui	non	non	non	non	oui	non
38504	000 B 327	oui	non	oui	non	non	oui	non
38504	000 B 328	oui	non	oui	non	non	oui	non
38504	000 B 334	oui	non	oui	non	non	oui	non
38504	000 B 346	oui	non	oui	non	non	oui	non
38504	000 B 347	oui	non	oui	non	non	oui	non
38504	000 B 348	oui	non	oui	non	non	oui	non
38504	000 B 353	oui	non	non	non	non	oui	non
38504	000 B 355	oui	non	oui	non	non	oui	non
38504	000 B 356	oui	non	oui	non	non	oui	non
38504	000 B 357	oui	non	oui	non	non	oui	non



Légende : parcelles riveraines concernées communes

Sources : Aquabio - 2023, BD TOPAGE® - ©IGN - 2023
Direction Générale des Finances Publiques - Cadastre - 2023

1:2500

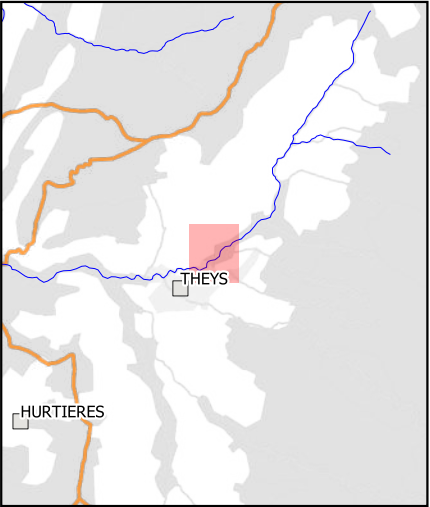
Les types de travaux susceptibles d'être réalisés sur les parcelles listées sont décrits dans la déclaration d'intérêt général. Par ailleurs, les parcelles sont susceptibles de recevoir le passage du personnel et des engins nécessaires aux opérations.

Rivière(s)

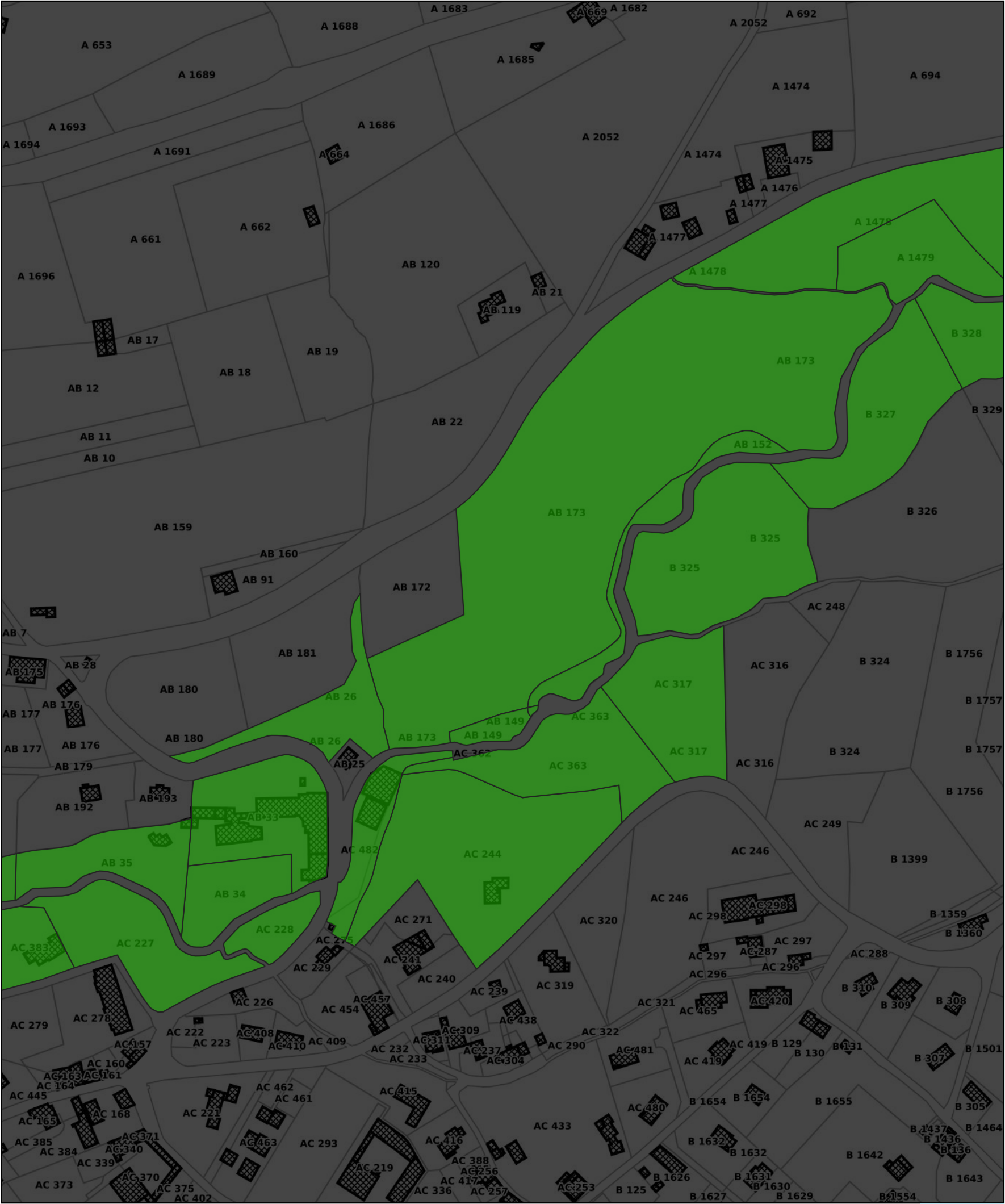
Coche

Commune(s)

38504 (THEYS)



Commune	Parcelle	Gestion des arbres et des arbustes		Gestion des bois tombés	Enlèvement mécanique des renouées	Enlèvement mécanique des autres invasives	Enlèvement manuel des plantes invasives (tous les ans ou 2 ans)	Visite hors campagne de travaux
38504	000 A 1478	oui	non	oui	non	non	oui	non
38504	000 A 1479	oui	non	oui	non	non	oui	non
38504	000 AB 149	oui	non	oui	oui	non	oui	non
38504	000 AB 151	oui	non	oui	non	non	oui	non
38504	000 AB 152	oui	non	oui	non	non	oui	non
38504	000 AB 173	oui	non	oui	non	non	oui	non
38504	000 AB 26	oui	non	oui	non	non	oui	oui
38504	000 AB 33	oui	non	oui	non	non	oui	oui
38504	000 AB 34	oui	non	oui	non	non	oui	oui
38504	000 AB 35	oui	non	oui	non	non	oui	oui
38504	000 AB 36	oui	non	oui	non	non	oui	oui
38504	000 AC 227	oui	non	oui	non	non	oui	oui
38504	000 AC 228	oui	non	oui	non	non	oui	oui
38504	000 AC 244	oui	non	oui	non	non	oui	oui
38504	000 AC 317	oui	non	oui	non	oui	oui	non
38504	000 AC 361	oui	non	oui	oui	oui	oui	oui
38504	000 AC 363	oui	non	oui	oui	non	oui	non
38504	000 AC 383	oui	non	oui	non	non	oui	oui
38504	000 B 325	oui	non	oui	non	non	oui	non
38504	000 B 327	oui	non	oui	non	non	oui	non
38504	000 B 328	oui	non	oui	non	non	oui	non



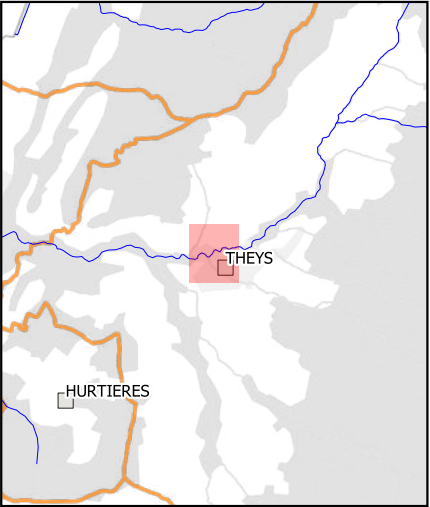
Les types de travaux susceptibles d'être réalisés sur les parcelles listées sont décrits dans la déclaration d'intérêt général. Par ailleurs, les parcelles sont susceptibles de recevoir le passage du personnel et des engins nécessaires aux opérations.

Rivière(s)

Coche

Commune(s)

38504 (THEYS)



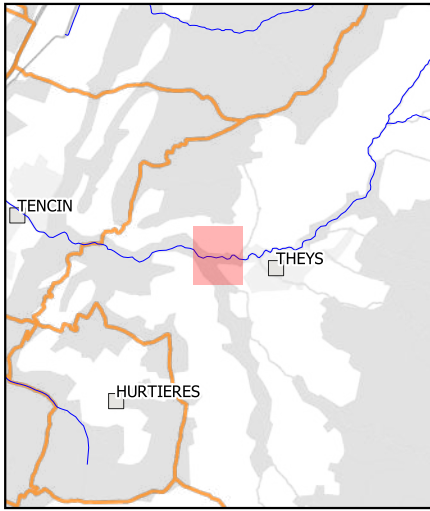
Commune	Parcelle	Gestion des arbres et des arbustes	Débroussaillage	Gestion des bois tombés	Enlèvement mécanique des renouées	Enlèvement mécanique des autres invasives	Enlèvement manuel des plantes invasives (tous les ans ou 2 ans)	Visite hors campagne de travaux
38504	000 A 459	non	non	non	non	non	oui	oui
38504	000 AB 107	oui	non	oui	non	non	oui	oui
38504	000 AB 108	oui	non	oui	non	non	oui	oui
38504	000 AB 146	oui	non	oui	non	non	oui	oui
38504	000 AB 147	oui	non	oui	non	non	oui	oui
38504	000 AB 148	oui	non	oui	non	non	oui	oui
38504	000 AB 184	oui	non	oui	non	non	oui	oui
38504	000 AB 35	oui	non	oui	non	non	oui	oui
38504	000 AB 36	oui	non	oui	non	non	oui	oui
38504	000 AB 40	oui	non	oui	non	non	oui	oui
38504	000 AB 42	oui	non	oui	non	oui	oui	oui
38504	000 AB 43	oui	non	oui	non	non	oui	oui
38504	000 AB 60	oui	non	oui	non	oui	oui	oui
38504	000 AB 61	oui	non	oui	non	non	oui	oui
38504	000 AB 62	oui	non	oui	non	non	oui	oui
38504	000 AB 74	oui	non	oui	non	non	oui	oui
38504	000 AB 75	oui	non	oui	non	non	oui	oui
38504	000 AB 76	oui	non	oui	non	non	oui	oui
38504	000 AB 81	oui	non	oui	non	non	oui	oui
38504	000 AC 13	oui	non	oui	non	non	oui	oui
38504	000 AC 14	oui	non	oui	non	non	oui	oui
38504	000 AC 17	oui	non	oui	non	non	oui	oui
38504	000 AC 227	oui	non	oui	non	non	oui	oui
38504	000 AC 377	oui	non	oui	non	non	oui	oui
38504	000 AC 383	oui	non	oui	non	non	oui	oui
38504	000 AC 7	oui	non	oui	non	non	oui	oui
38504	000 AD 1	oui	non	oui	non	non	oui	oui
38504	000 AD 2	oui	non	oui	non	non	oui	oui
38504	000 AD 3	oui	non	oui	non	non	oui	oui
38504	000 AD 380	oui	non	oui	non	non	oui	oui
38504	000 AD 4	oui	non	oui	non	non	oui	oui
38504	000 AD 6	oui	non	oui	non	non	oui	oui
38504	000 AD 7	oui	non	oui	non	non	oui	oui
38504	000 AD 8	oui	non	oui	non	non	oui	oui
38504	000 AD 9	oui	non	oui	non	non	oui	oui
38504	000 C 127	non	non	oui	non	non	oui	oui



Les types de travaux susceptibles d'être réalisés sur les parcelles listées sont décrits dans la déclaration d'intérêt général. Par ailleurs, les parcelles sont susceptibles de recevoir le passage du personnel et des engins nécessaires aux opérations.

Rivière(s)

Coche





Commune(s)

38504 (THEYS)

Commune	Parcelle	Gestion des arbres et des arbustes	Débroussaillage	Gestion des bois tombés	Enlèvement mécanique des renouées	Enlèvement mécanique des autres invasives	Enlèvement manuel des plantes invasives (tous les ans ou 2 ans)	Visite hors campagne de travaux
38504	000 A 459	non	non	non	non	non	oui	oui
38504	000 A 460	non	non	non	non	non	oui	non
38504	000 A 462	non	non	non	non	non	oui	non
38504	000 A 463	non	non	non	non	non	oui	non
38504	000 AB 81	oui	non	oui	non	non	oui	oui
38504	000 AD 7	oui	non	oui	non	non	oui	oui
38504	000 AD 8	oui	non	oui	non	non	oui	oui
38504	000 AD 9	oui	non	oui	non	non	oui	oui
38504	000 C 127	non	non	oui	non	non	oui	oui
38504	000 C 136	non	non	non	non	non	oui	non



Légende :  parcelles riveraines concernées  communes

Sources : Aquabio - 2023, BD TOPAGE® - ©IGN - 2023
Direction Générale des Finances Publiques - Cadastre - 2023

1:2500

Les types de travaux susceptibles d'être réalisés sur les parcelles listées sont décrits dans la déclaration d'intérêt général. Par ailleurs, les parcelles sont susceptibles de recevoir le passage du personnel et des engins nécessaires aux opérations.

Rivière(s)

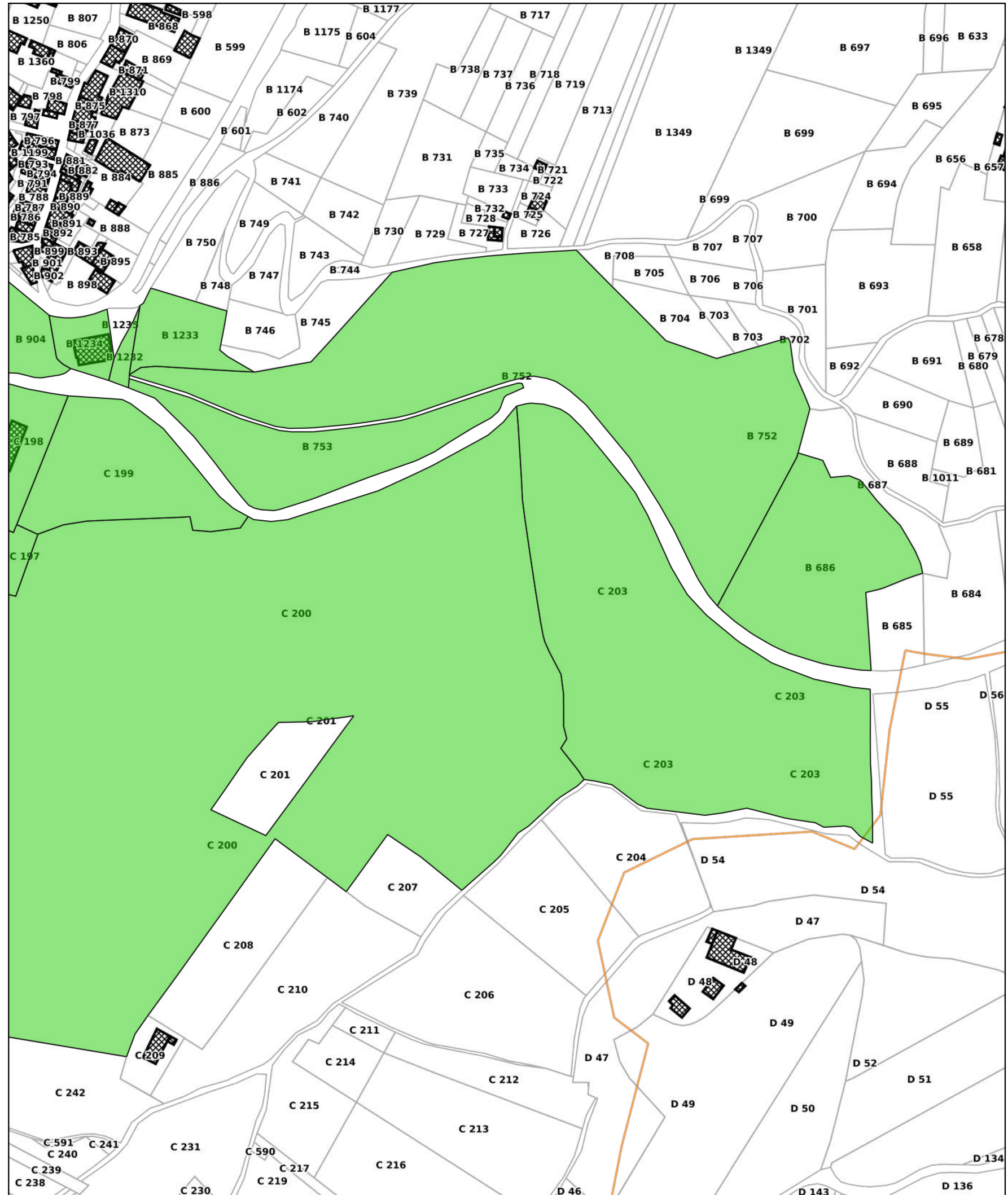
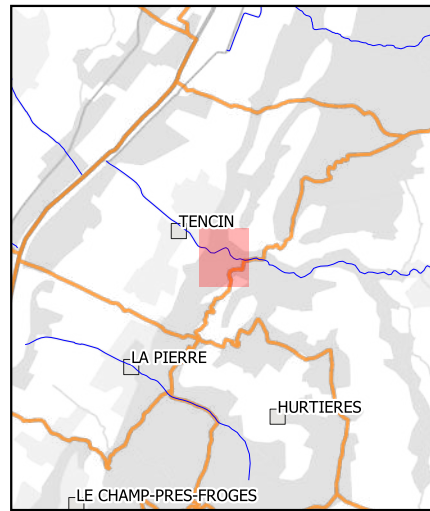
Coche

Commune(s)

38504 (THEYS)

38501 (TENCIN)

Commune	Parcelle	Gestion des arbres et des arbustes	Débroussaillage	Gestion des bois tombés	Enlèvement mécanique des renouées	Enlèvement mécanique des autres invasives	Enlèvement manuel des plantes invasives (tous les ans ou 2 ans)	Visite hors campagne de travaux
38501	000 B 1232	oui	non	oui	non	non	oui	oui
38501	000 B 1233	oui	non	oui	non	non	oui	oui
38501	000 B 1234	oui	non	oui	non	non	oui	oui
38501	000 B 686	non	non	non	non	non	oui	non
38501	000 B 752	oui	non	oui	non	non	oui	oui
38501	000 B 753	oui	non	oui	non	non	oui	oui
38501	000 B 904	oui	non	oui	non	non	oui	oui
38501	000 C 197	oui	non	oui	non	non	oui	oui
38501	000 C 198	oui	non	oui	non	non	oui	oui
38501	000 C 199	oui	non	oui	non	non	oui	oui
38501	000 C 200	oui	non	oui	non	non	oui	oui
38501	000 C 203	non	non	non	non	non	oui	non



Légende : parcelles riveraines concernées communes

Sources : Aquabio - 2023, BD TOPAGE® - ©IGN - 2023
Direction Générale des Finances Publiques - Cadastre - 2023

1:2500

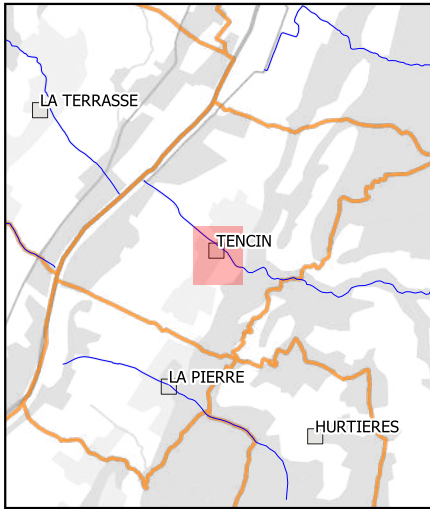
Les types de travaux susceptibles d'être réalisés sur les parcelles listées sont décrits dans la déclaration d'intérêt général. Par ailleurs, les parcelles sont susceptibles de recevoir le passage du personnel et des engins nécessaires aux opérations.

Rivière(s)

Coche



Commune(s)

38501 (TENCIN)



Commune	Parcelle	Gestion des arbres et des arbustes	Débroussaillage	Gestion des bois tombés	Enlèvement mécanique des renouées	Enlèvement mécanique des autres invasives	Enlèvement manuel des plantes invasives (tous les ans ou 2 ans)	Visite hors campagne de travaux
38501	000 A 447	non	oui	oui	non	non	oui	oui
38501	000 A 448	non	oui	oui	non	non	oui	oui
38501	000 A 449	non	oui	oui	non	non	oui	oui
38501	000 A 452	non	oui	oui	non	non	oui	oui
38501	000 A 453	non	oui	oui	non	non	oui	oui
38501	000 A 467	oui	oui	oui	non	non	oui	oui
38501	000 A 474	oui	non	oui	non	non	oui	oui
38501	000 A 475	oui	non	oui	non	non	oui	oui
38501	000 A 476	oui	non	oui	non	non	oui	oui
38501	000 A 477	oui	non	oui	non	non	oui	oui
38501	000 A 481	oui	non	oui	non	non	oui	oui
38501	000 A 482	oui	non	oui	non	non	oui	oui
38501	000 A 483	oui	non	oui	non	non	oui	oui
38501	000 A 726	oui	oui	oui	non	non	oui	oui
38501	000 A 786	oui	non	oui	non	non	oui	oui
38501	000 A 787	oui	non	oui	non	non	oui	oui
38501	000 B 1229	oui	non	oui	non	non	oui	oui
38501	000 B 1232	oui	non	oui	non	non	oui	oui
38501	000 B 1234	oui	non	oui	non	non	oui	oui
38501	000 B 754	non	oui	oui	non	non	oui	oui
38501	000 B 755	oui	oui	oui	non	non	oui	oui
38501	000 B 904	oui	non	oui	non	non	oui	oui
38501	000 C 112	non	oui	oui	non	non	oui	oui
38501	000 C 113	non	oui	oui	non	non	oui	oui
38501	000 C 115	non	oui	oui	non	non	oui	oui
38501	000 C 116	non	oui	oui	non	non	oui	oui
38501	000 C 120	oui	oui	oui	non	non	oui	oui
38501	000 C 121	oui	oui	oui	non	non	oui	oui
38501	000 C 122	oui	oui	oui	non	non	oui	oui
38501	000 C 187	oui	non	oui	non	non	oui	oui
38501	000 C 189	oui	non	oui	non	non	oui	oui
38501	000 C 190	oui	oui	oui	non	non	oui	oui
38501	000 C 191	oui	non	oui	non	non	oui	oui
38501	000 C 192	oui	non	oui	non	non	oui	oui
38501	000 C 194	oui	oui	oui	non	non	oui	oui
38501	000 C 196	oui	non	oui	non	non	oui	oui
38501	000 C 197	oui	non	oui	non	non	oui	oui
38501	000 C 198	oui	non	oui	non	non	oui	oui
38501	000 C 199	oui	non	oui	non	non	oui	oui
38501	000 C 200	oui	non	oui	non	non	oui	oui
38501	000 C 546	non	oui	oui	non	non	oui	oui
38501	000 C 612	non	oui	oui	non	non	oui	oui
38501	000 C 613	non	oui	oui	non	non	oui	oui



Légende :  parcelles riveraines concernées  communes

Sources : Aquabio - 2023, BD TOPAGE® - ©IGN - 2023
Direction Générale des Finances Publiques - Cadastre - 2023

1:2500

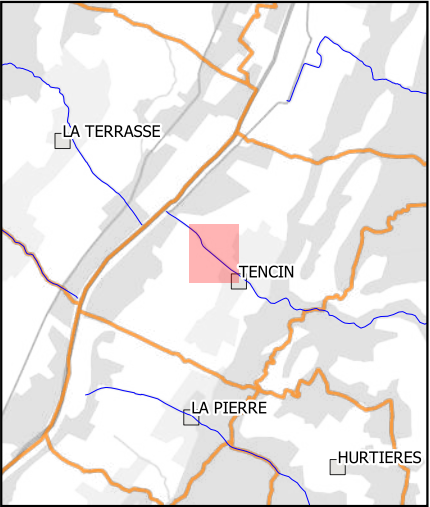
Les types de travaux susceptibles d'être réalisés sur les parcelles listées sont décrits dans la déclaration d'intérêt général. Par ailleurs, les parcelles sont susceptibles de recevoir le passage du personnel et des engins nécessaires aux opérations.

Rivière(s)

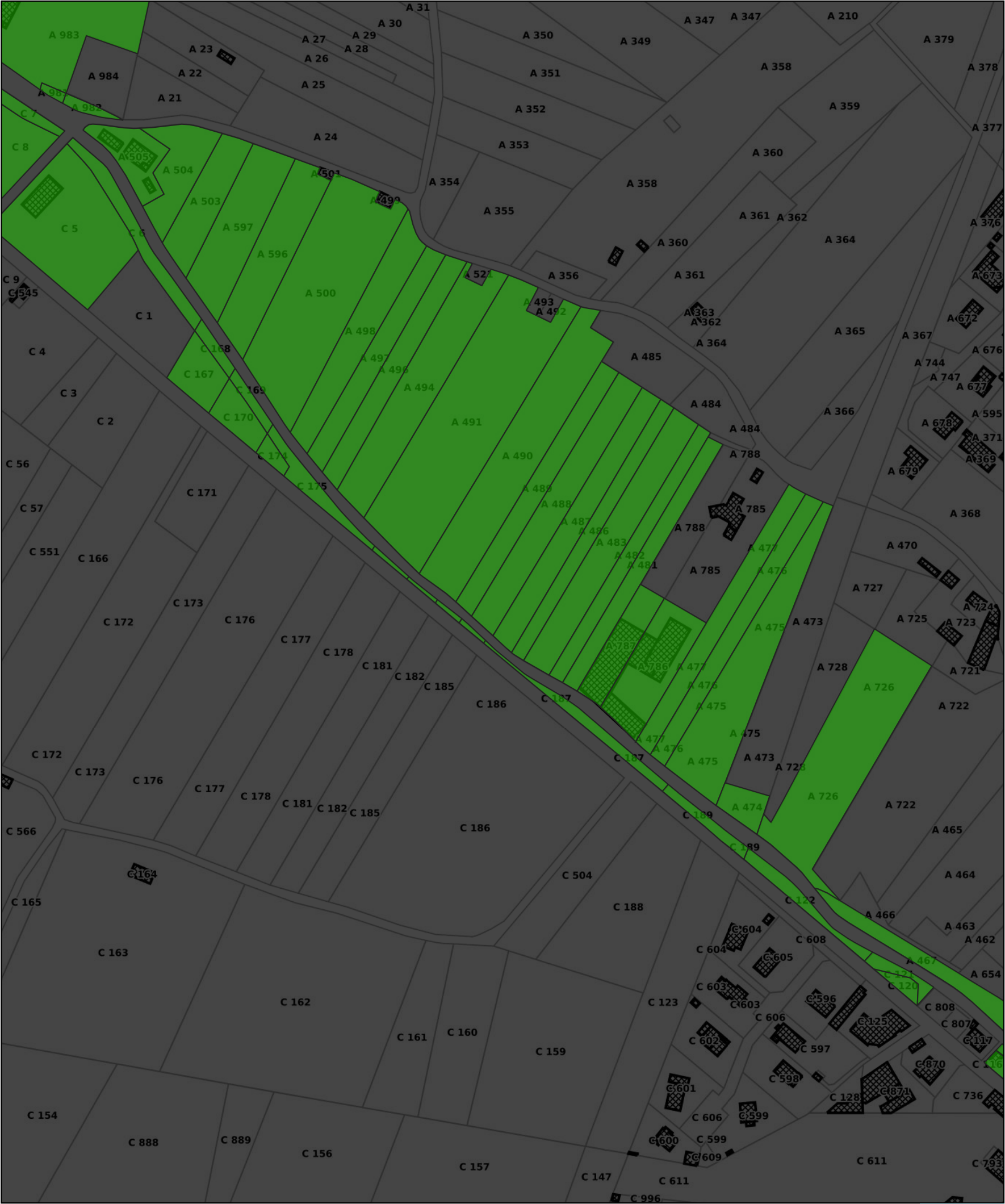
Coche

Commune(s)

38501 (TENCIN)



Commune	Parcelle	Gestion des arbres et des arbustes		Gestion des bois tombés	Enlèvement mécanique des renouées	Enlèvement mécanique des autres invasives	Enlèvement manuel des plantes invasives (tous les ans ou 2 ans)	Visite hors campagne de travaux
38501	000 A 467	oui	oui	oui	non	non	oui	oui
38501	000 A 474	oui	non	oui	non	non	oui	oui
38501	000 A 475	oui	non	oui	non	non	oui	oui
38501	000 A 476	oui	non	oui	non	non	oui	oui
38501	000 A 477	oui	non	oui	non	non	oui	oui
38501	000 A 481	oui	non	oui	non	non	oui	oui
38501	000 A 482	oui	non	oui	non	non	oui	oui
38501	000 A 483	oui	non	oui	non	non	oui	oui
38501	000 A 486	oui	non	oui	non	non	oui	oui
38501	000 A 487	oui	non	oui	non	non	oui	oui
38501	000 A 488	oui	non	oui	non	non	oui	oui
38501	000 A 489	oui	non	oui	non	non	oui	oui
38501	000 A 490	oui	non	oui	non	non	oui	oui
38501	000 A 491	oui	non	oui	non	non	oui	oui
38501	000 A 494	oui	non	oui	non	non	oui	oui
38501	000 A 496	oui	non	oui	non	non	oui	oui
38501	000 A 497	oui	non	oui	non	non	oui	oui
38501	000 A 498	oui	non	oui	non	non	oui	oui
38501	000 A 500	oui	non	oui	non	non	oui	oui
38501	000 A 503	oui	non	oui	non	non	oui	oui
38501	000 A 504	oui	non	oui	non	non	oui	oui
38501	000 A 505	oui	oui	oui	non	non	oui	oui
38501	000 A 596	oui	non	oui	non	non	oui	oui
38501	000 A 597	oui	non	oui	non	non	oui	oui
38501	000 A 726	oui	oui	oui	non	non	oui	oui
38501	000 A 786	oui	non	oui	non	non	oui	oui
38501	000 A 787	oui	non	oui	non	non	oui	oui
38501	000 A 981	oui	oui	oui	non	non	oui	oui
38501	000 A 982	oui	oui	oui	non	non	oui	oui
38501	000 A 983	oui	oui	oui	non	non	oui	oui
38501	000 C 116	non	oui	oui	non	non	oui	oui
38501	000 C 120	oui	oui	oui	non	non	oui	oui
38501	000 C 121	oui	oui	oui	non	non	oui	oui
38501	000 C 122	oui	oui	oui	non	non	oui	oui
38501	000 C 167	oui	non	oui	non	non	oui	oui
38501	000 C 168	oui	non	oui	non	non	oui	oui
38501	000 C 169	oui	non	oui	non	non	oui	oui
38501	000 C 170	oui	non	oui	non	non	oui	oui
38501	000 C 174	oui	non	oui	non	non	oui	oui
38501	000 C 175	oui	non	oui	non	non	oui	oui
38501	000 C 179	oui	non	oui	non	non	oui	oui
38501	000 C 180	oui	non	oui	non	non	oui	oui
38501	000 C 183	oui	non	oui	non	non	oui	oui
38501	000 C 184	oui	non	oui	non	non	oui	oui
38501	000 C 187	oui	non	oui	non	non	oui	oui
38501	000 C 189	oui	non	oui	non	non	oui	oui
38501	000 C 5	oui	oui	oui	non	non	oui	oui
38501	000 C 6	oui	oui	oui	non	non	oui	oui
38501	000 C 613	non	oui	oui	non	non	oui	oui
38501	000 C 7	oui	oui	oui	non	non	oui	oui
38501	000 C 8	oui	oui	oui	non	non	oui	oui



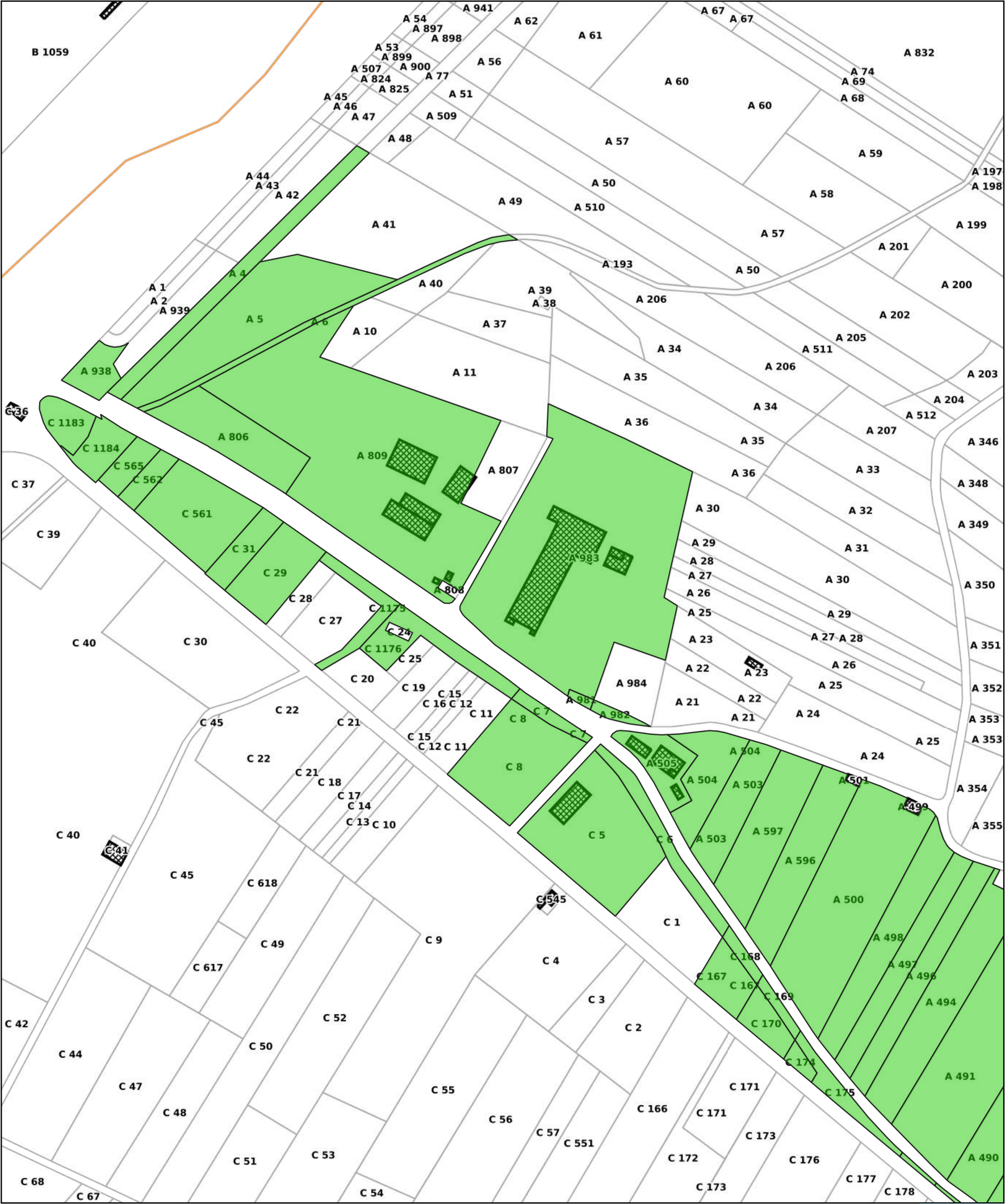
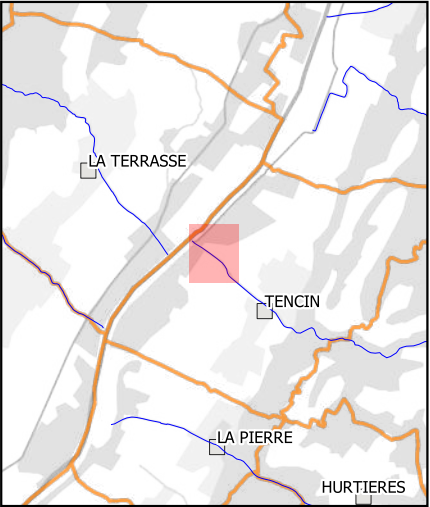
Rivière(s)

Coche

Commune(s)

38501 (TENCIN)
38503 (LA TERRASSE)

Commune	Parcelle	Gestion des arbres et des arbustes	Débroussaillage	Gestion des bois tombés	Enlèvement mécanique des renouées	Enlèvement mécanique des autres invasives	Enlèvement manuel des plantes invasives (tous les ans ou 2 ans)	Visite hors campagne de travaux
38501	000 A 4	oui	non	oui	non	non	non	oui
38501	000 A 489	oui	non	oui	non	non	oui	oui
38501	000 A 490	oui	non	oui	non	non	oui	oui
38501	000 A 491	oui	non	oui	non	non	oui	oui
38501	000 A 494	oui	non	oui	non	non	oui	oui
38501	000 A 496	oui	non	oui	non	non	oui	oui
38501	000 A 497	oui	non	oui	non	non	oui	oui
38501	000 A 498	oui	non	oui	non	non	oui	oui
38501	000 A 5	oui	non	oui	non	non	non	oui
38501	000 A 500	oui	non	oui	non	non	oui	oui
38501	000 A 503	oui	non	oui	non	non	oui	oui
38501	000 A 504	oui	non	oui	non	non	oui	oui
38501	000 A 505	oui	oui	oui	non	non	oui	oui
38501	000 A 596	oui	non	oui	non	non	oui	oui
38501	000 A 597	oui	non	oui	non	non	oui	oui
38501	000 A 6	oui	non	oui	non	non	non	oui
38501	000 A 806	oui	non	oui	non	non	non	oui
38501	000 A 809	oui	non	oui	non	non	oui	oui
38501	000 A 938	oui	non	oui	non	non	non	oui
38501	000 A 981	oui	oui	oui	non	non	oui	oui
38501	000 A 982	oui	oui	oui	non	non	oui	oui
38501	000 A 983	oui	oui	oui	non	non	oui	oui
38501	000 C 1175	oui	non	oui	non	non	oui	oui
38501	000 C 1176	oui	oui	oui	non	non	oui	oui
38501	000 C 1183	oui	non	oui	non	non	non	oui
38501	000 C 1184	oui	non	oui	non	non	non	oui
38501	000 C 167	oui	non	oui	non	non	oui	oui
38501	000 C 168	oui	non	oui	non	non	oui	oui
38501	000 C 169	oui	non	oui	non	non	oui	oui
38501	000 C 170	oui	non	oui	non	non	oui	oui
38501	000 C 174	oui	non	oui	non	non	oui	oui
38501	000 C 175	oui	non	oui	non	non	oui	oui
38501	000 C 179	oui	non	oui	non	non	oui	oui
38501	000 C 180	oui	non	oui	non	non	oui	oui
38501	000 C 29	oui	non	oui	non	non	non	oui
38501	000 C 31	oui	non	oui	non	non	non	oui
38501	000 C 5	oui	oui	oui	non	non	oui	oui
38501	000 C 561	oui	non	oui	non	non	non	oui
38501	000 C 562	oui	non	oui	non	non	non	oui
38501	000 C 565	oui	non	oui	non	non	non	oui
38501	000 C 6	oui	oui	oui	non	non	oui	oui
38501	000 C 7	oui	oui	oui	non	non	oui	oui
38501	000 C 8	oui	oui	oui	non	non	oui	oui



Légende : parcelles riveraines concernées communes

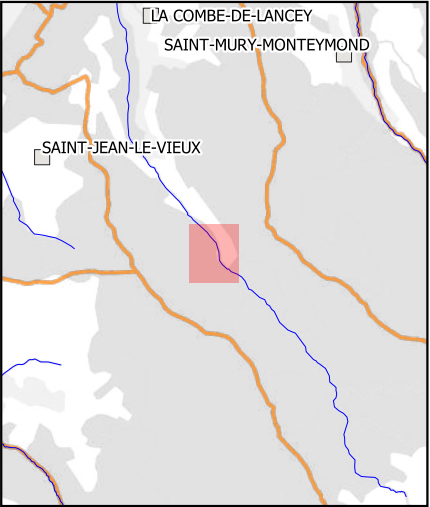
Les types de travaux susceptibles d'être réalisés sur les parcelles listées sont décrits dans la déclaration d'intérêt général. Par ailleurs, les parcelles sont susceptibles de recevoir le passage du personnel et des engins nécessaires aux opérations.

Rivière(s)

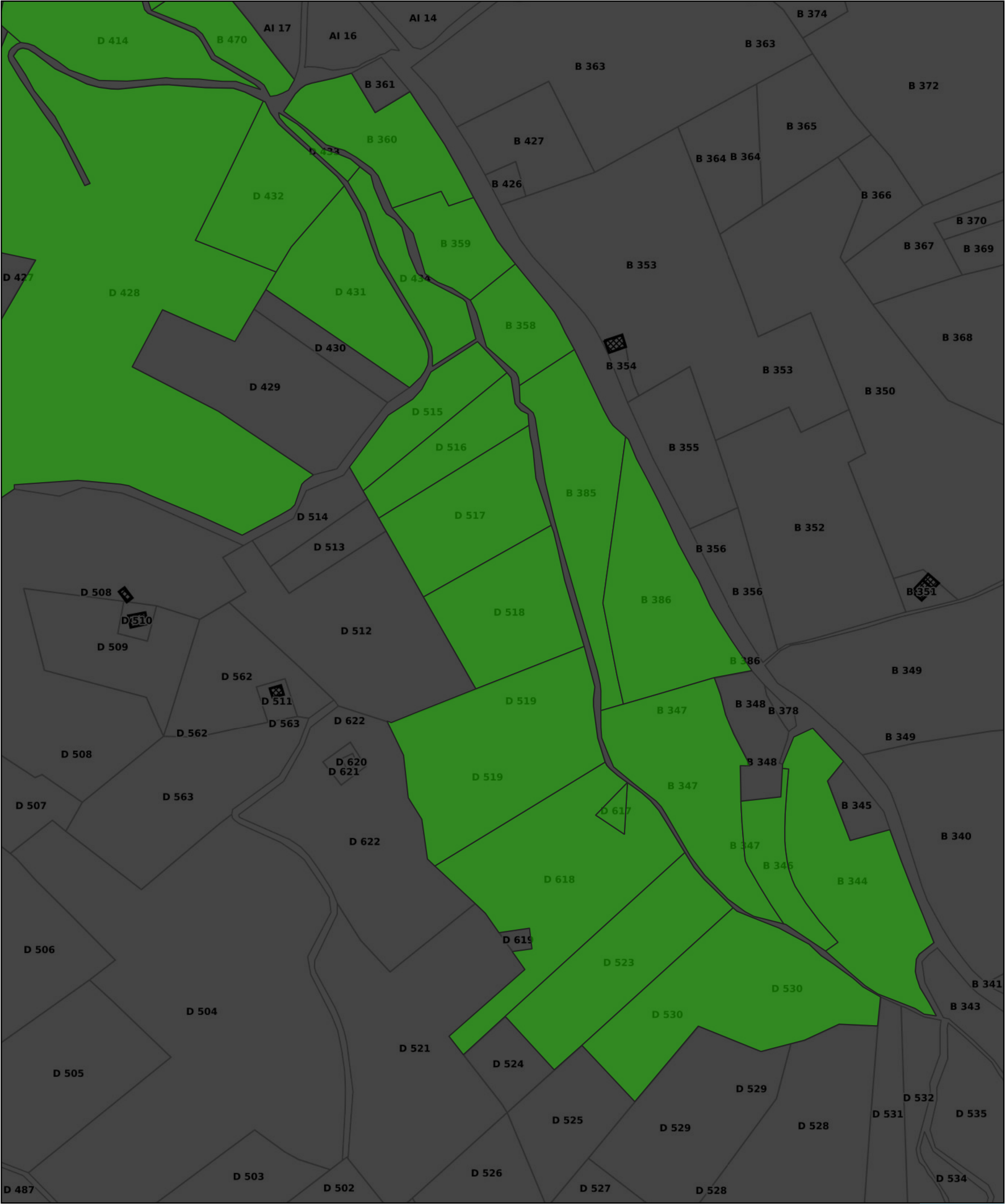
Combe-Lancey

Commune(s)

38120 (LA COMBE-DE-LANCEY)



Commune	Parcelle	Gestion des arbres et des arbustes	Débroussaillage	Gestion des bois tombés	Enlèvement mécanique des renouées	Enlèvement mécanique des autres invasives	Enlèvement manuel des plantes invasives (tous les ans ou 2 ans)	Visite hors campagne de travaux
38120	000 B 344	non	non	non	non	non	oui	non
38120	000 B 346	non	non	non	non	non	oui	non
38120	000 B 347	non	non	non	non	non	oui	non
38120	000 B 358	non	non	non	non	non	oui	non
38120	000 B 359	non	non	non	non	non	oui	non
38120	000 B 360	non	non	non	non	non	oui	non
38120	000 B 385	non	non	non	non	non	oui	non
38120	000 B 386	non	non	non	non	non	oui	non
38120	000 B 469	non	non	non	non	non	oui	non
38120	000 B 470	non	non	non	non	oui	oui	non
38120	000 D 414	non	non	non	non	non	oui	non
38120	000 D 428	non	non	non	non	non	oui	non
38120	000 D 431	non	non	non	non	non	oui	non
38120	000 D 432	non	non	non	non	non	oui	non
38120	000 D 433	non	non	non	non	non	oui	non
38120	000 D 434	non	non	non	non	non	oui	non
38120	000 D 515	non	non	non	non	non	oui	non
38120	000 D 516	non	non	non	non	non	oui	non
38120	000 D 517	non	non	non	non	non	oui	non
38120	000 D 518	non	non	non	non	non	oui	non
38120	000 D 519	non	non	non	non	non	oui	non
38120	000 D 523	non	non	non	non	non	oui	non
38120	000 D 530	non	non	non	non	non	oui	non
38120	000 D 617	non	non	non	non	non	oui	non
38120	000 D 618	non	non	non	non	non	oui	non
38120	000 D 739	non	non	non	non	non	oui	non



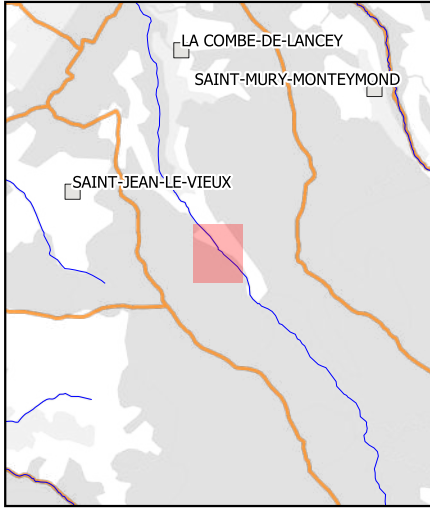
Les types de travaux susceptibles d'être réalisés sur les parcelles listées sont décrits dans la déclaration d'intérêt général. Par ailleurs, les parcelles sont susceptibles de recevoir le passage du personnel et des engins nécessaires aux opérations.

Rivière(s)

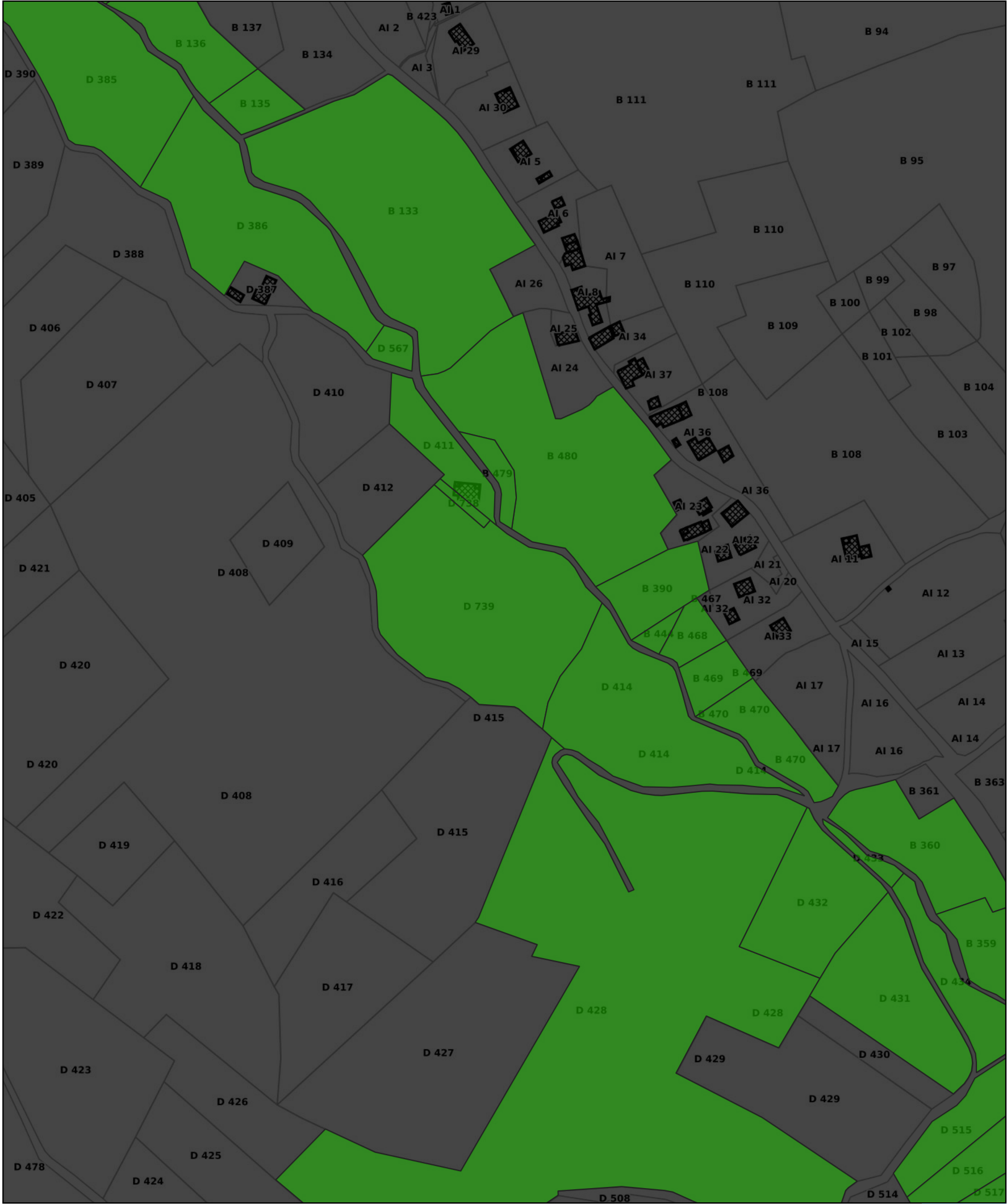
Combe-Lancey



Commune(s)

38120 (LA COMBE-DE-LANCEY)



Commune	Parcelle	Gestion des arbres et des arbustes	Débroussaillage	Gestion des bois tombés	Enlèvement mécanique des renouées	Enlèvement mécanique des autres invasives	Enlèvement manuel des plantes invasives (tous les ans ou 2 ans)	Visite hors campagne de travaux
38120	000 B 133	non	non	non	non	non	oui	non
38120	000 B 135	oui	non	non	non	non	oui	non
38120	000 B 136	oui	non	non	non	non	oui	non
38120	000 B 359	non	non	non	non	non	oui	non
38120	000 B 360	non	non	non	non	non	oui	non
38120	000 B 390	non	non	non	non	non	oui	non
38120	000 B 444	non	non	non	non	non	oui	non
38120	000 B 468	non	non	non	non	non	oui	non
38120	000 B 469	non	non	non	non	non	oui	non
38120	000 B 470	non	non	non	non	oui	oui	non
38120	000 B 476	oui	non	non	non	oui	oui	non
38120	000 B 479	non	non	non	non	non	oui	non
38120	000 B 480	non	non	non	non	oui	oui	non
38120	000 D 385	oui	non	non	non	non	oui	non
38120	000 D 386	oui	non	non	non	non	oui	non
38120	000 D 411	non	non	non	non	non	oui	non
38120	000 D 414	non	non	non	non	non	oui	non
38120	000 D 428	non	non	non	non	non	oui	non
38120	000 D 431	non	non	non	non	non	oui	non
38120	000 D 432	non	non	non	non	non	oui	non
38120	000 D 433	non	non	non	non	non	oui	non
38120	000 D 434	non	non	non	non	non	oui	non
38120	000 D 515	non	non	non	non	non	oui	non
38120	000 D 516	non	non	non	non	non	oui	non
38120	000 D 517	non	non	non	non	non	oui	non
38120	000 D 567	non	non	non	non	non	oui	non
38120	000 D 738	non	non	non	non	non	oui	non
38120	000 D 739	non	non	non	non	non	oui	non



Légende :  parcelles riveraines concernées  communes

Sources : Aquabio - 2023, BD TOPAGE® - ©IGN - 2023
Direction Générale des Finances Publiques - Cadastre - 2023

1:2500

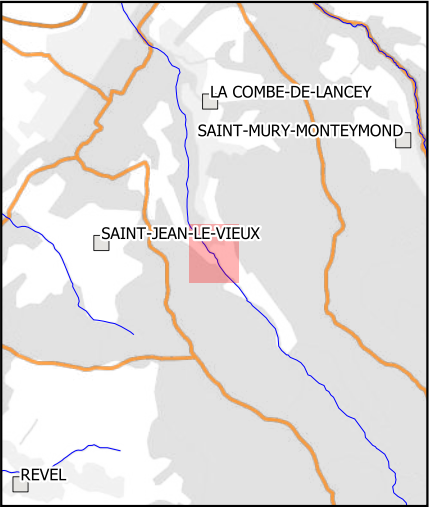
Les types de travaux susceptibles d’être réalisés sur les parcelles listées sont décrits dans la déclaration d’intérêt général. Par ailleurs, les parcelles sont susceptibles de recevoir le passage du personnel et des engins nécessaires aux opérations.

Rivière(s)

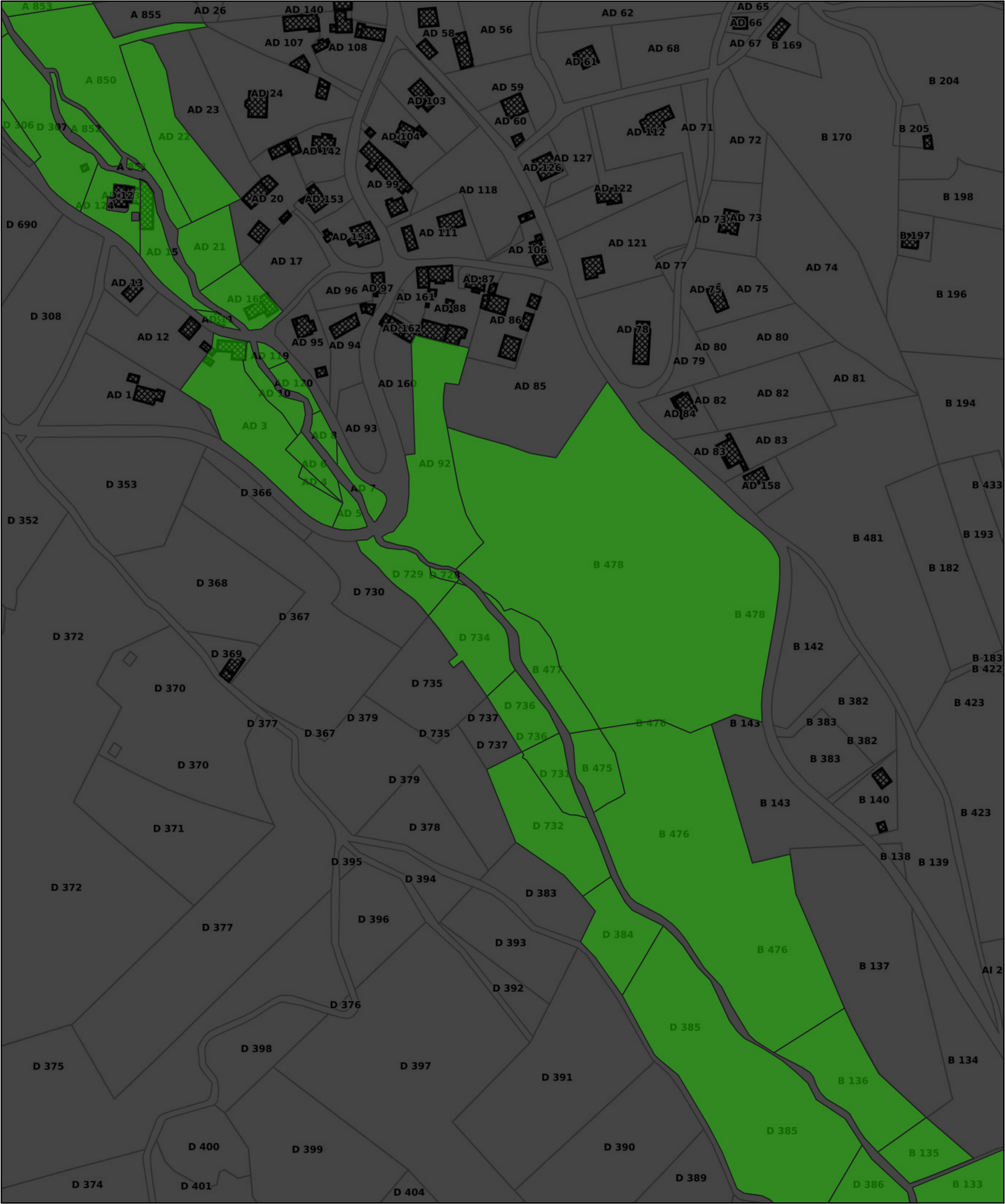
Combe-Lancey

Commune(s)

38120 (LA COMBE-DE-LANCEY)



Commune	Parcelle	Gestion des arbres et des arbustes		Gestion des bois tombés	Enlèvement mécanique des renouées	Enlèvement mécanique des autres invasives	Enlèvement manuel des plantes invasives (tous les ans ou 2 ans)	Visite hors campagne de travaux
38120	000 A 850	oui	non	oui	non	non	oui	oui
38120	000 A 851	oui	non	oui	non	non	oui	oui
38120	000 A 852	oui	non	oui	non	non	oui	oui
38120	000 A 853	oui	non	non	non	non	oui	non
38120	000 AD 10	oui	non	oui	non	non	oui	oui
38120	000 AD 11	oui	non	oui	non	non	oui	oui
38120	000 AD 119	oui	non	oui	non	non	oui	oui
38120	000 AD 120	oui	non	oui	non	non	oui	oui
38120	000 AD 124	oui	non	oui	non	non	oui	oui
38120	000 AD 15	oui	non	oui	non	non	oui	oui
38120	000 AD 16	oui	non	oui	non	non	oui	oui
38120	000 AD 21	oui	non	oui	non	non	oui	oui
38120	000 AD 22	oui	non	oui	non	non	oui	oui
38120	000 AD 3	oui	non	oui	non	non	oui	oui
38120	000 AD 4	non	non	oui	non	non	oui	non
38120	000 AD 5	non	non	oui	non	non	oui	non
38120	000 AD 6	non	non	oui	non	non	oui	non
38120	000 AD 7	non	non	oui	non	non	oui	non
38120	000 AD 8	non	non	oui	non	non	oui	non
38120	000 AD 92	non	non	oui	non	non	oui	non
38120	000 B 133	non	non	non	non	non	oui	non
38120	000 B 135	oui	non	non	non	non	oui	non
38120	000 B 136	oui	non	non	non	non	oui	non
38120	000 B 475	oui	non	non	non	non	oui	non
38120	000 B 476	oui	non	non	non	oui	oui	non
38120	000 B 477	non	non	oui	non	non	oui	non
38120	000 B 478	oui	non	oui	non	non	oui	non
38120	000 D 306	oui	non	oui	non	non	oui	oui
38120	000 D 307	oui	non	oui	non	non	oui	oui
38120	000 D 384	oui	non	non	non	non	oui	non
38120	000 D 385	oui	non	non	non	non	oui	non
38120	000 D 386	oui	non	non	non	non	oui	non
38120	000 D 728	non	non	oui	non	non	oui	non
38120	000 D 729	non	non	oui	non	oui	oui	non
38120	000 D 731	oui	non	non	non	non	oui	non
38120	000 D 732	oui	non	non	non	non	oui	non
38120	000 D 733	non	non	oui	non	non	oui	non
38120	000 D 734	non	non	oui	non	non	oui	non
38120	000 D 736	non	non	non	non	non	oui	non



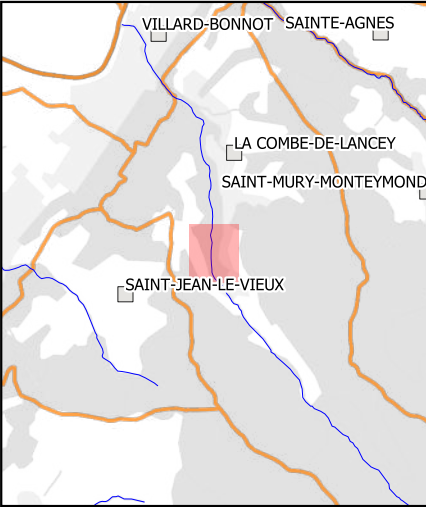
Les types de travaux susceptibles d'être réalisés sur les parcelles listées sont décrits dans la déclaration d'intérêt général. Par ailleurs, les parcelles sont susceptibles de recevoir le passage du personnel et des engins nécessaires aux opérations.

Rivière(s)

Combe-Lancey

Commune(s)

38120 (LA COMBE-DE-LANCEY)



Commune	Parcelle	Gestion des arbres et des arbustes	Débroussaillage	Gestion des bois tombés	Enlèvement mécanique des renouées	Enlèvement mécanique des autres invasives	Enlèvement manuel des plantes invasives (tous les ans ou 2 ans)	Visite hors campagne de travaux
38120	000 A 850	oui	non	oui	non	non	oui	oui
38120	000 A 852	oui	non	oui	non	non	oui	oui
38120	000 A 853	oui	non	non	non	non	oui	non
38120	000 A 858	non	non	non	non	oui	oui	non
38120	000 A 859	non	non	non	non	non	oui	non
38120	000 A 862	non	non	non	non	non	oui	non
38120	000 A 863	non	non	non	non	non	oui	non
38120	000 A 864	non	non	non	non	non	oui	non
38120	000 A 873	non	non	non	non	non	oui	non
38120	000 A 874	non	non	non	non	non	oui	non
38120	000 A 875	non	non	non	non	non	oui	non
38120	000 A 877	non	non	non	non	non	oui	non
38120	000 A 878	non	non	non	non	non	oui	non
38120	000 A 879	non	non	non	non	non	oui	non
38120	000 A 880	non	non	non	non	non	oui	non
38120	000 AD 22	oui	non	oui	non	non	oui	oui
38120	000 D 224	non	non	non	non	non	oui	non
38120	000 D 226	non	non	non	non	non	oui	non
38120	000 D 227	non	non	non	non	non	oui	non
38120	000 D 266	non	non	non	non	non	oui	non
38120	000 D 304	non	non	non	non	non	oui	non
38120	000 D 306	oui	non	oui	non	non	oui	oui
38120	000 D 307	oui	non	oui	non	non	oui	oui
38120	000 D 578	non	non	non	non	non	oui	non
38120	000 D 665	non	non	non	non	non	oui	non
38120	000 D 670	non	non	non	non	non	oui	non
38120	000 D 715	non	non	non	non	non	oui	non



Légende : parcelles riveraines concernées communes

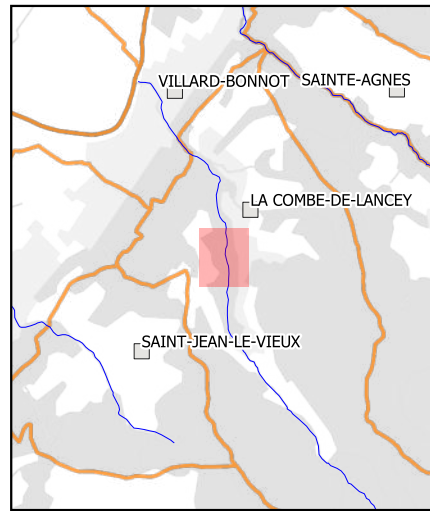
Les types de travaux susceptibles d'être réalisés sur les parcelles listées sont décrits dans la déclaration d'intérêt général. Par ailleurs, les parcelles sont susceptibles de recevoir le passage du personnel et des engins nécessaires aux opérations.

Rivière(s)

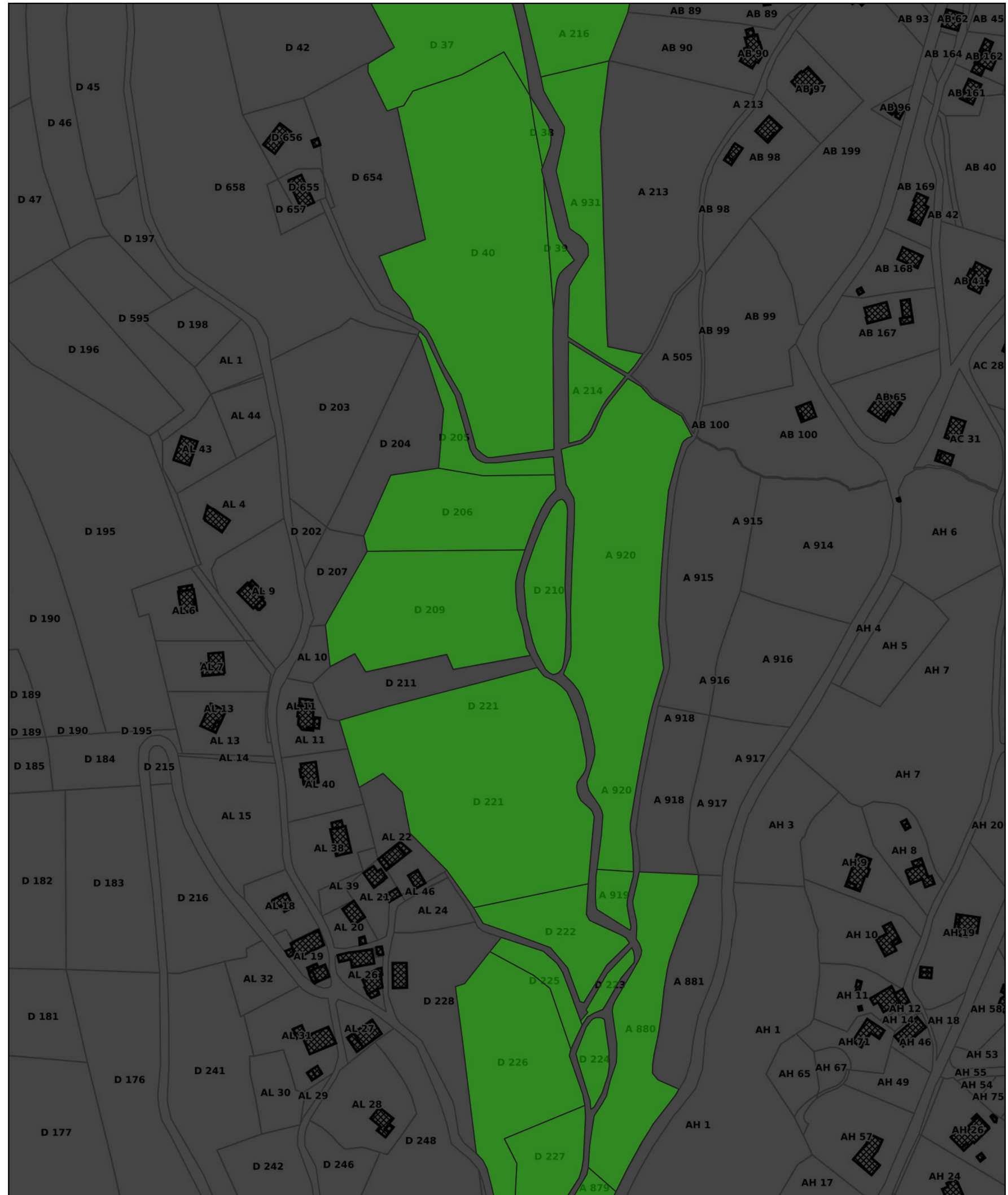
Combe-Lancey

Commune(s)

38120 (LA COMBE-DE-LANCEY)



Commune	Parcelle	Gestion des arbres et des arbustes	Débroussaillage	Gestion des bois tombés	Enlèvement mécanique des renouées	Enlèvement mécanique des autres invasives	Enlèvement manuel des plantes invasives (tous les ans ou 2 ans)	Visite hors campagne de travaux
38120	000 A 214	non	non	non	non	non	oui	non
38120	000 A 216	non	non	non	non	non	oui	non
38120	000 A 879	non	non	non	non	non	oui	non
38120	000 A 880	non	non	non	non	non	oui	non
38120	000 A 919	non	non	non	non	non	oui	non
38120	000 A 920	non	non	non	non	non	oui	non
38120	000 A 931	non	non	non	non	non	oui	non
38120	000 D 205	non	non	non	non	non	oui	non
38120	000 D 206	non	non	non	non	non	oui	non
38120	000 D 209	non	non	non	non	non	oui	non
38120	000 D 210	non	non	non	non	non	oui	non
38120	000 D 221	non	non	non	non	non	oui	non
38120	000 D 222	non	non	non	non	non	oui	non
38120	000 D 223	non	non	non	non	non	oui	non
38120	000 D 224	non	non	non	non	non	oui	non
38120	000 D 225	non	non	non	non	non	oui	non
38120	000 D 226	non	non	non	non	non	oui	non
38120	000 D 227	non	non	non	non	non	oui	non
38120	000 D 37	non	non	non	non	non	oui	non
38120	000 D 38	non	non	non	non	non	oui	non
38120	000 D 39	non	non	non	non	non	oui	non
38120	000 D 40	non	non	non	non	non	oui	non



Légende : parcelles riveraines concernées communes

Sources : Aquabio - 2023, BD TOPAGE® - ©IGN - 2023
Direction Générale des Finances Publiques - Cadastre - 2023

1:2500

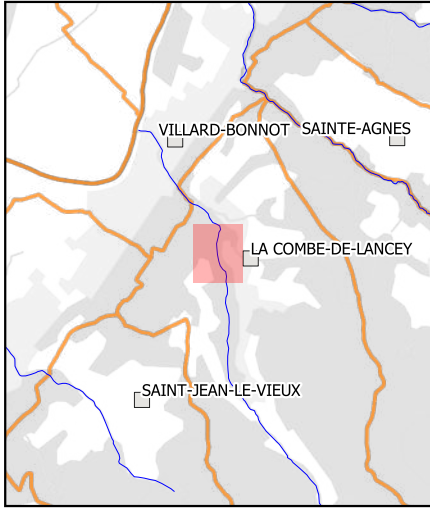
Les types de travaux susceptibles d'être réalisés sur les parcelles listées sont décrits dans la déclaration d'intérêt général. Par ailleurs, les parcelles sont susceptibles de recevoir le passage du personnel et des engins nécessaires aux opérations.

Rivière(s)

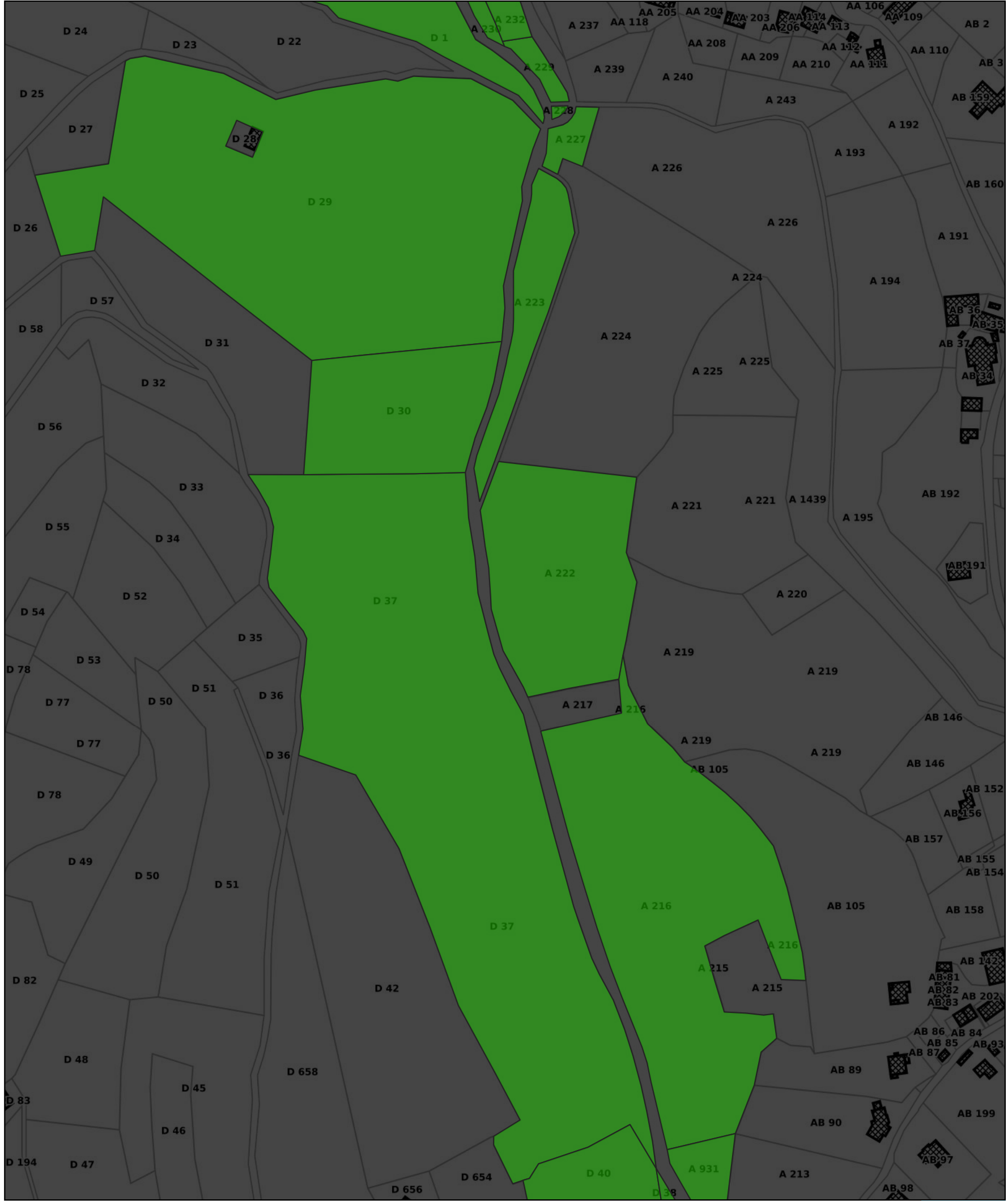
Combe-Lancey


Commune(s)

38120 (LA COMBE-DE-LANCEY)



Commune	Parcelle	Gestion des arbres et des arbustes	Débroussaillage	Gestion des bois tombés	Enlèvement mécanique des renouées	Enlèvement mécanique des autres invasives	Enlèvement manuel des plantes invasives (tous les ans ou 2 ans)	Visite hors campagne de travaux
38120	000 A 216	non	non	non	non	non	oui	non
38120	000 A 222	non	non	non	non	non	oui	non
38120	000 A 223	non	non	non	non	non	oui	non
38120	000 A 227	non	non	non	non	non	oui	non
38120	000 A 228	non	non	non	non	non	oui	non
38120	000 A 229	non	non	non	non	non	oui	non
38120	000 A 230	non	non	non	non	non	oui	non
38120	000 A 232	non	non	non	non	non	oui	non
38120	000 A 931	non	non	non	non	non	oui	non
38120	000 D 1	non	non	non	non	non	oui	non
38120	000 D 29	non	non	non	non	non	oui	non
38120	000 D 30	non	non	non	non	non	oui	non
38120	000 D 37	non	non	non	non	non	oui	non
38120	000 D 38	non	non	non	non	non	oui	non
38120	000 D 40	non	non	non	non	non	oui	non



Légende :  parcelles riveraines concernées  communes

Sources : Aquabio - 2023, BD TOPAGE® - ©IGN - 2023
Direction Générale des Finances Publiques - Cadastre - 2023

1:2500

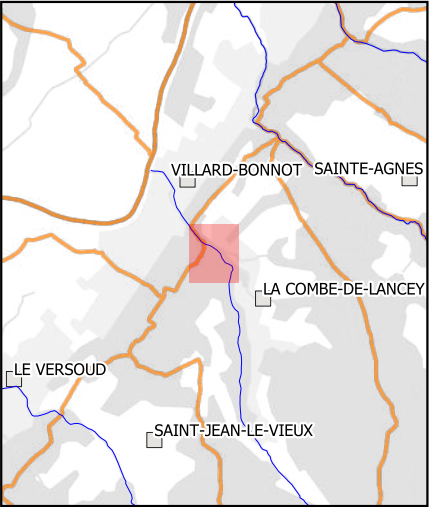
Les types de travaux susceptibles d'être réalisés sur les parcelles listées sont décrits dans la déclaration d'intérêt général. Par ailleurs, les parcelles sont susceptibles de recevoir le passage du personnel et des engins nécessaires aux opérations.

Rivière(s)

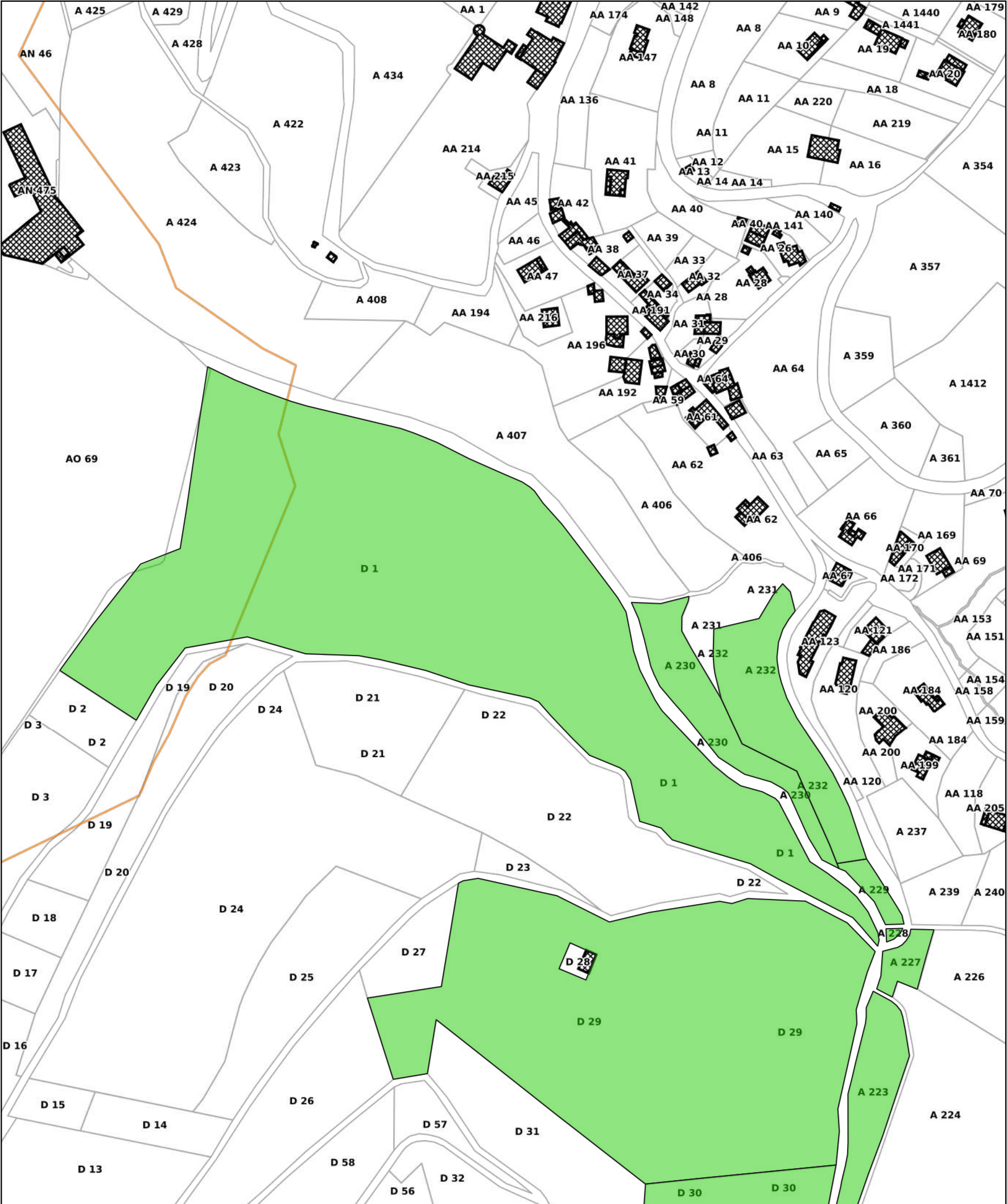
Combe-Lancey

Commune(s)

38120 (LA COMBE-DE-LANCEY)
38547 (VILLARD-BONNOT)



Commune	Parcelle	Gestion des arbres et des arbustes	Débroussaillage	Gestion des bois tombés	Enlèvement mécanique des renouées	Enlèvement mécanique des autres invasives	Enlèvement manuel des plantes invasives (tous les ans ou 2 ans)	Visite hors campagne de travaux
38120	000 A 223	non	non	non	non	non	oui	non
38120	000 A 227	non	non	non	non	non	oui	non
38120	000 A 228	non	non	non	non	non	oui	non
38120	000 A 229	non	non	non	non	non	oui	non
38120	000 A 230	non	non	non	non	non	oui	non
38120	000 A 232	non	non	non	non	non	oui	non
38120	000 D 1	non	non	non	non	non	oui	non
38120	000 D 29	non	non	non	non	non	oui	non
38120	000 D 30	non	non	non	non	non	oui	non



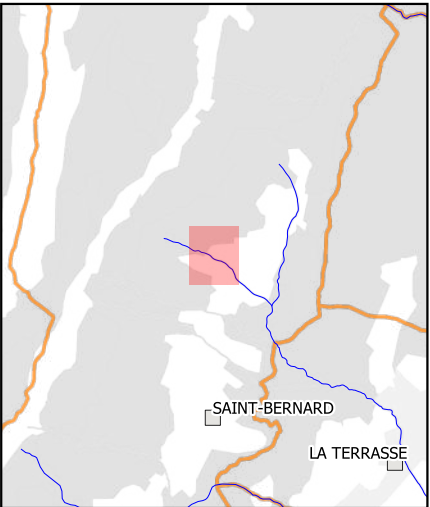
Les types de travaux susceptibles d'être réalisés sur les parcelles listées sont décrits dans la déclaration d'intérêt général. Par ailleurs, les parcelles sont susceptibles de recevoir le passage du personnel et des engins nécessaires aux opérations.

Rivière(s)

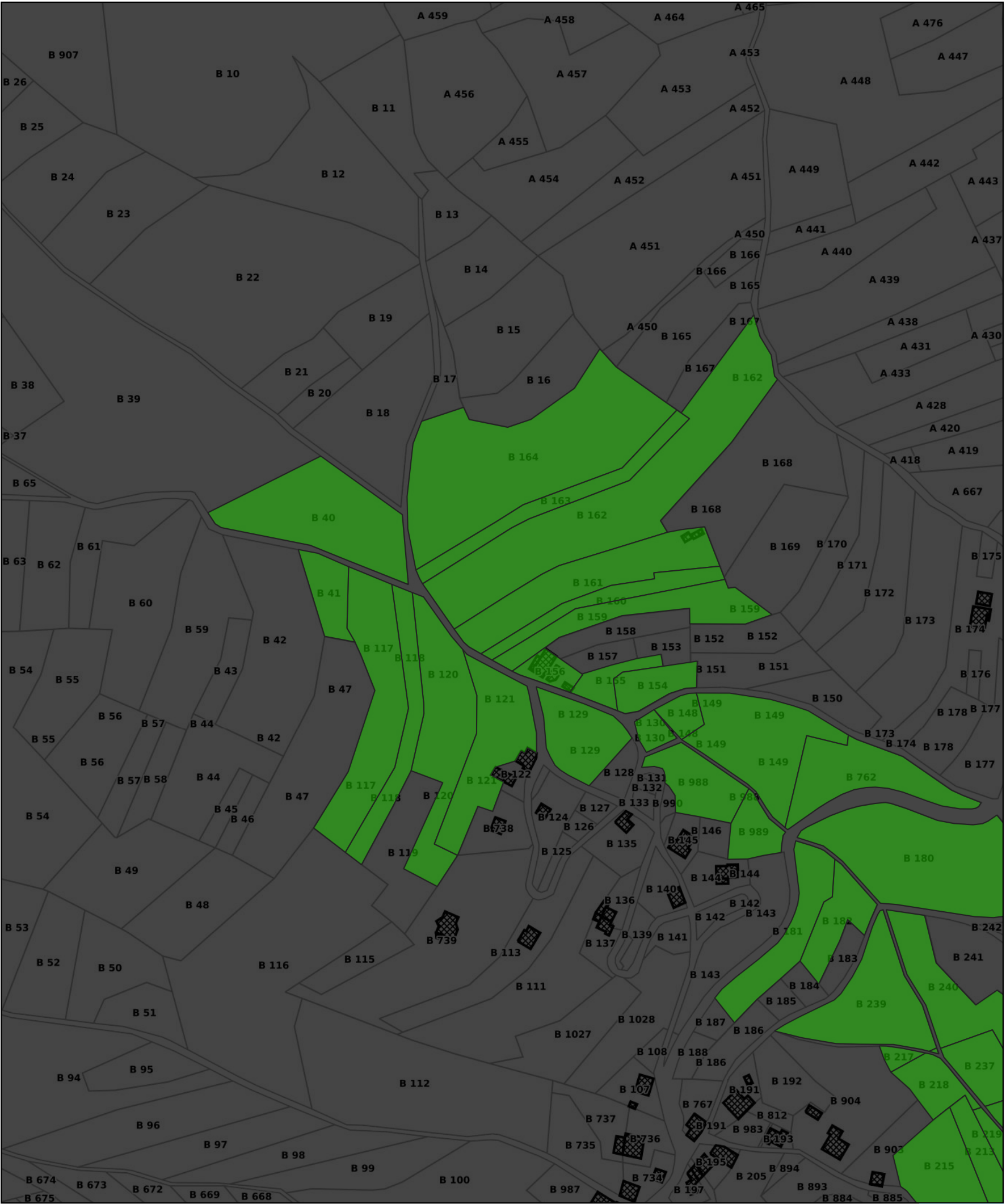
Combets



Commune(s)

38395 (PLATEAU-DES-PETITES-ROCHES)



Commune	Parcelle	Gestion des arbres et des arbustes	Débroussaillage	Gestion des bois tombés	Enlèvement mécanique des renouées	Enlèvement mécanique des autres invasives	Enlèvement manuel des plantes invasives (tous les ans ou 2 ans)	Visite hors campagne de travaux
38395	367 B 117	non	non	non	non	non	oui	non
38395	367 B 118	non	non	non	non	non	oui	non
38395	367 B 120	non	non	non	non	non	oui	non
38395	367 B 121	non	non	non	non	non	oui	non
38395	367 B 129	non	non	non	non	non	oui	non
38395	367 B 130	non	non	non	non	non	oui	non
38395	367 B 148	non	non	non	non	non	oui	non
38395	367 B 149	non	non	non	non	non	oui	non
38395	367 B 154	non	non	non	non	non	oui	non
38395	367 B 155	non	non	non	non	non	oui	non
38395	367 B 156	non	non	non	non	non	oui	non
38395	367 B 159	non	non	non	non	non	oui	non
38395	367 B 160	non	non	non	non	non	oui	non
38395	367 B 161	non	non	non	non	non	oui	non
38395	367 B 162	non	non	non	non	non	oui	non
38395	367 B 163	non	non	non	non	non	oui	non
38395	367 B 164	non	non	non	non	non	oui	non
38395	367 B 180	non	non	non	non	non	oui	non
38395	367 B 181	non	non	non	non	non	oui	non
38395	367 B 182	non	non	non	non	non	oui	non
38395	367 B 213	non	non	non	non	non	oui	non
38395	367 B 215	non	non	non	non	non	oui	non
38395	367 B 217	non	non	non	non	non	oui	non
38395	367 B 218	non	non	non	non	non	oui	non
38395	367 B 219	non	non	non	non	non	oui	non
38395	367 B 234	non	non	non	non	non	oui	non
38395	367 B 237	non	non	non	non	non	oui	non
38395	367 B 238	non	non	non	non	non	oui	non
38395	367 B 239	non	non	non	non	non	oui	non
38395	367 B 240	non	non	non	non	non	oui	non
38395	367 B 40	non	non	non	non	non	oui	non
38395	367 B 41	non	non	non	non	non	oui	non
38395	367 B 762	non	non	non	non	non	oui	non
38395	367 B 988	non	non	non	non	non	oui	non
38395	367 B 989	non	non	non	non	non	oui	non



Légende :  parcelles riveraines concernées  communes

Sources : Aquabio - 2023, BD TOPAGE® - ©IGN - 2023
Direction Générale des Finances Publiques - Cadastre - 2023

1:2500

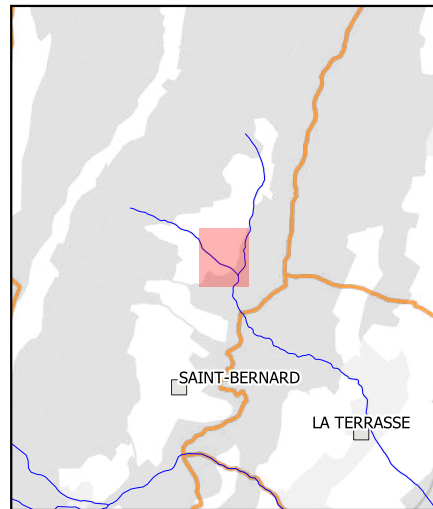
Les types de travaux susceptibles d'être réalisés sur les parcelles listées sont décrits dans la déclaration d'intérêt général. Par ailleurs, les parcelles sont susceptibles de recevoir le passage du personnel et des engins nécessaires aux opérations.

Rivière(s)

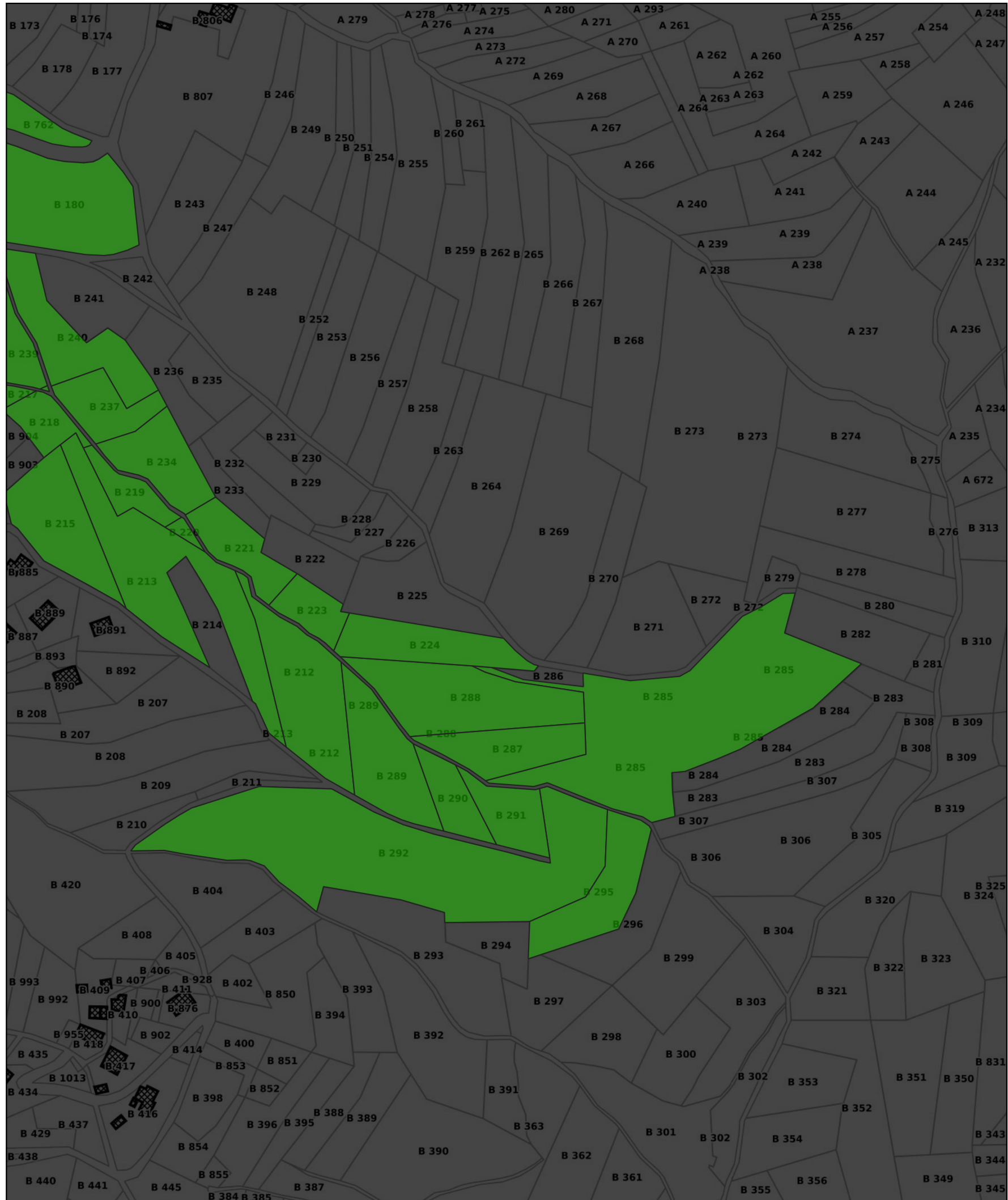
Combet
Terrasse

Commune(s)

38395 (PLATEAU-DES-PETITES-ROCHES)



Commune	Parcelle	Gestion des arbres et des arbustes		Gestion des bois tombés	Enlèvement mécanique des renouées	Enlèvement mécanique des autres invasives	Enlèvement manuel des plantes invasives (tous les ans ou 2 ans)	Visite hors campagne de travaux
38395	367 B 180	non	non	non	non	non	oui	non
38395	367 B 212	non	non	non	non	non	oui	non
38395	367 B 213	non	non	non	non	non	oui	non
38395	367 B 215	non	non	non	non	non	oui	non
38395	367 B 217	non	non	non	non	non	oui	non
38395	367 B 218	non	non	non	non	non	oui	non
38395	367 B 219	non	non	non	non	non	oui	non
38395	367 B 220	non	non	non	non	non	oui	non
38395	367 B 221	non	non	non	non	non	oui	non
38395	367 B 223	non	non	non	non	non	oui	non
38395	367 B 224	non	non	non	non	non	oui	non
38395	367 B 234	non	non	non	non	non	oui	non
38395	367 B 237	non	non	non	non	non	oui	non
38395	367 B 238	non	non	non	non	non	oui	non
38395	367 B 239	non	non	non	non	non	oui	non
38395	367 B 240	non	non	non	non	non	oui	non
38395	367 B 285	non	non	non	non	non	oui	non
38395	367 B 287	non	non	non	non	non	oui	non
38395	367 B 288	non	non	non	non	non	oui	non
38395	367 B 289	non	non	non	non	non	oui	non
38395	367 B 290	non	non	non	non	non	oui	non
38395	367 B 291	non	non	non	non	non	oui	non
38395	367 B 292	non	non	non	non	non	oui	non
38395	367 B 295	non	non	non	non	non	oui	non
38395	367 B 762	non	non	non	non	non	oui	non



Légende : parcelles riveraines concernées communes

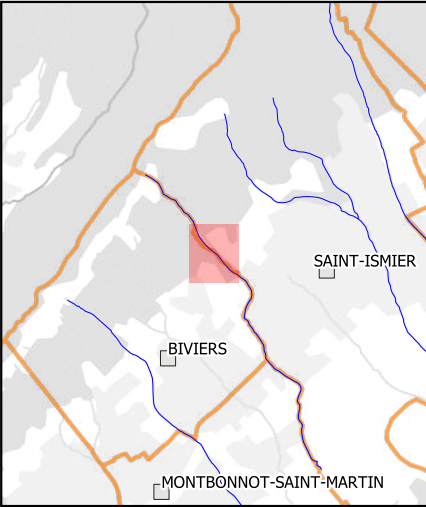
Sources : Aquabio - 2023, BD TOPAGE® - ©IGN - 2023
Direction Générale des Finances Publiques - Cadastre - 2023

1:2500

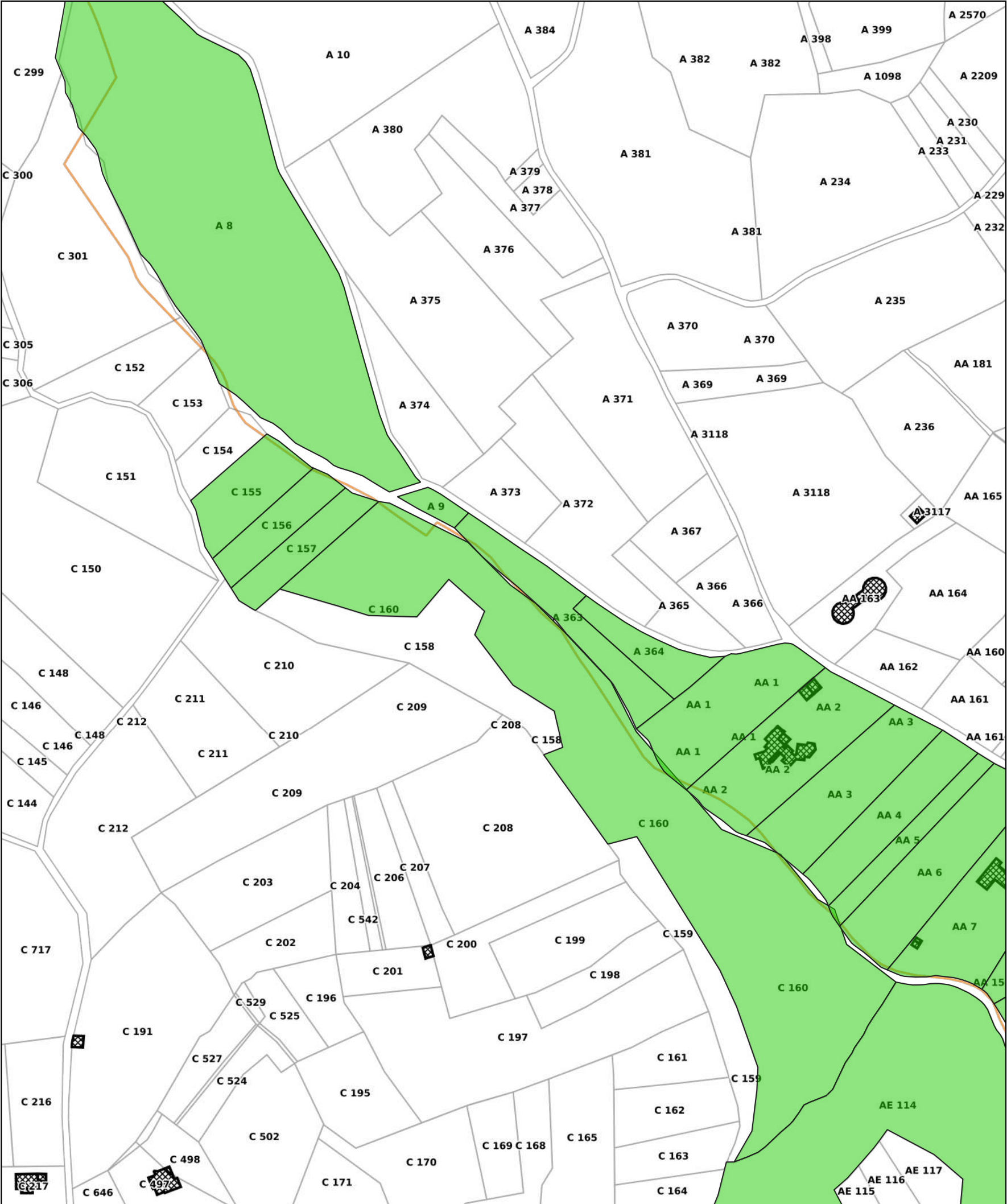
Les types de travaux susceptibles d'être réalisés sur les parcelles listées sont décrits dans la déclaration d'intérêt général. Par ailleurs, les parcelles sont susceptibles de recevoir le passage du personnel et des engins nécessaires aux opérations.

Rivière(s)
Corbonne

Commune(s)
38397 (SAINT-ISMIER)
38045 (BIVIERS)



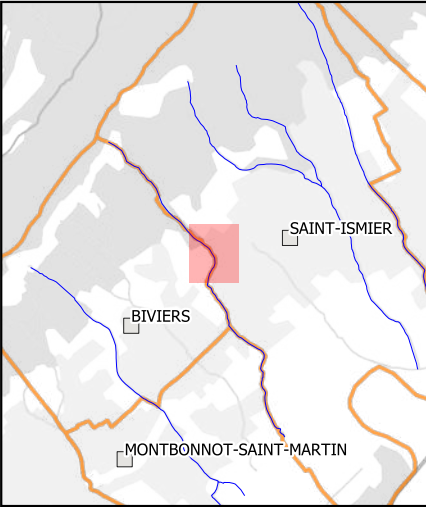
Commune	Parcelle	Gestion des arbres et des arbustes	Débroussaillage	Gestion des bois tombés	Enlèvement mécanique des renouées	Enlèvement mécanique des autres invasives	Enlèvement manuel des plantes invasives (tous les ans ou 2 ans)	Visite hors campagne de travaux
38397	000 A 363	oui	non	oui	non	non	oui	oui
38397	000 A 364	oui	non	oui	non	non	oui	oui
38397	000 A 8	oui	non	oui	non	non	oui	oui
38397	000 A 9	oui	non	oui	non	non	oui	oui
38397	000 AA 1	oui	non	oui	non	non	oui	oui
38397	000 AA 15	oui	non	oui	non	non	oui	oui
38397	000 AA 16	oui	non	oui	non	non	oui	oui
38397	000 AA 2	oui	non	oui	non	non	oui	oui
38397	000 AA 3	oui	non	oui	non	non	oui	oui
38397	000 AA 4	oui	non	oui	non	non	oui	oui
38397	000 AA 5	oui	non	oui	non	non	oui	oui
38397	000 AA 6	oui	non	oui	non	non	oui	oui
38397	000 AA 7	oui	non	oui	non	non	oui	oui
38045	000 AE 114	oui	non	oui	non	non	oui	oui
38045	000 C 155	oui	non	oui	non	non	oui	oui
38045	000 C 156	oui	non	oui	non	non	oui	oui
38045	000 C 157	oui	non	oui	non	non	oui	oui
38045	000 C 160	oui	non	oui	non	non	oui	oui



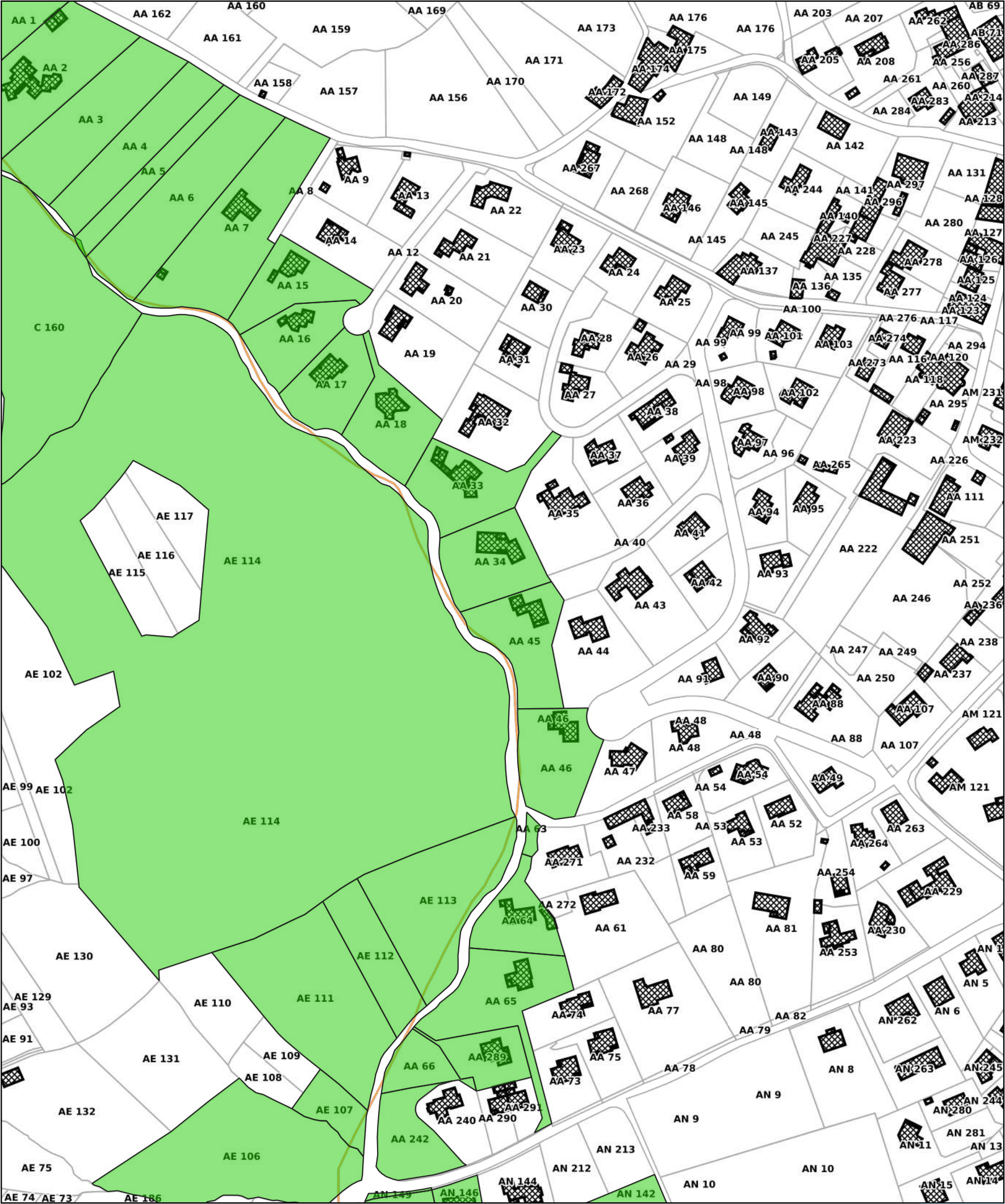
Rivière(s)
Corbonne

Commune(s)
38397 (SAINT-ISMIER)
38045 (BIVIERS)

Les types de travaux susceptibles d'être réalisés sur les parcelles listées sont décrits dans la déclaration d'intérêt général. Par ailleurs, les parcelles sont susceptibles de recevoir le passage du personnel et des engins nécessaires aux opérations.



Commune	Parcelle	Gestion des arbres et des arbustes	Débroussaillage	Gestion des bois tombés	Enlèvement mécanique des renouées	Enlèvement mécanique des autres invasives	Enlèvement manuel des plantes invasives (tous les ans ou 2 ans)	Visite hors campagne de travaux
38397	000 AA 1	oui	non	oui	non	non	oui	oui
38397	000 AA 15	oui	non	oui	non	non	oui	oui
38397	000 AA 16	oui	non	oui	non	non	oui	oui
38397	000 AA 17	oui	non	oui	non	non	oui	oui
38397	000 AA 18	oui	non	oui	non	non	oui	oui
38397	000 AA 2	oui	non	oui	non	non	oui	oui
38397	000 AA 242	oui	non	oui	non	non	oui	oui
38397	000 AA 289	oui	non	oui	non	non	oui	oui
38397	000 AA 3	oui	non	oui	non	non	oui	oui
38397	000 AA 33	oui	non	oui	non	non	oui	oui
38397	000 AA 34	oui	non	oui	non	non	oui	oui
38397	000 AA 4	oui	non	oui	non	non	oui	oui
38397	000 AA 45	oui	non	oui	non	non	oui	oui
38397	000 AA 46	oui	non	oui	non	non	oui	oui
38397	000 AA 5	oui	non	oui	non	non	oui	oui
38397	000 AA 6	oui	non	oui	non	non	oui	oui
38397	000 AA 63	oui	non	oui	non	non	oui	oui
38397	000 AA 64	oui	non	oui	non	non	oui	oui
38397	000 AA 65	oui	non	oui	non	non	oui	oui
38397	000 AA 66	oui	non	oui	non	non	oui	oui
38397	000 AA 7	oui	non	oui	non	non	oui	oui
38045	000 AE 106	oui	non	oui	non	non	oui	oui
38045	000 AE 107	oui	non	oui	non	non	oui	oui
38045	000 AE 111	oui	non	oui	non	non	oui	oui
38045	000 AE 112	oui	non	oui	non	non	oui	oui
38045	000 AE 113	oui	non	oui	non	non	oui	oui
38045	000 AE 114	oui	non	oui	non	non	oui	oui
38045	000 AH 108	oui	non	oui	non	oui	oui	oui
38397	000 AN 142	oui	non	oui	non	non	oui	oui
38397	000 AN 146	oui	non	oui	non	non	oui	oui
38397	000 AN 148	oui	non	oui	non	non	oui	oui
38397	000 AN 149	oui	non	oui	non	non	oui	oui
38045	000 C 160	oui	non	oui	non	non	oui	oui

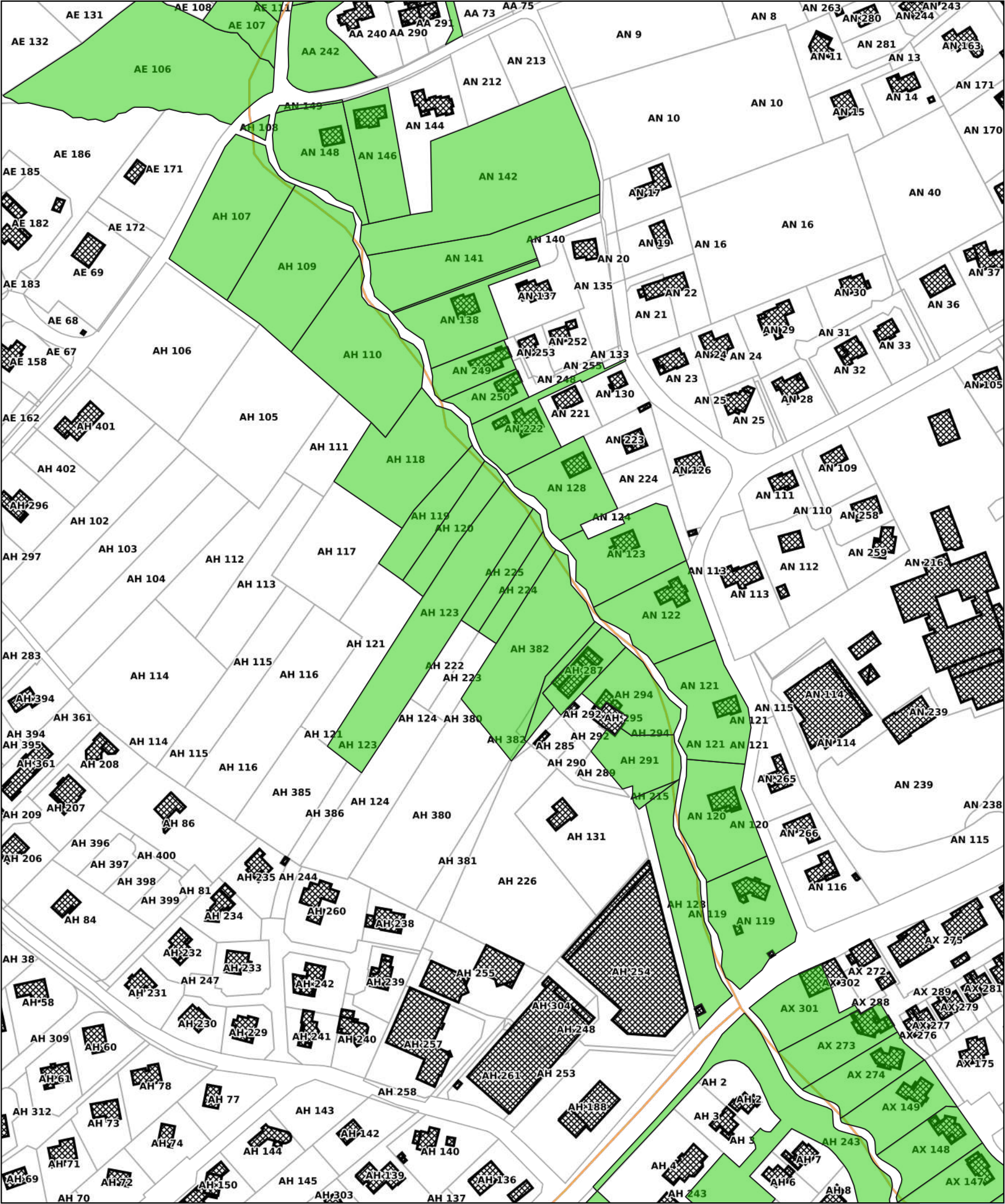
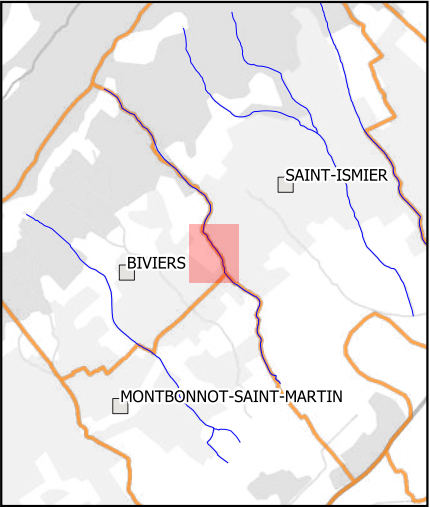


Légende : parcelles riveraines concernées communes

Rivière(s)
Corbonne

Commune(s)
38249 (MONTBONNOT-SAINT-MARTIN)
38397 (SAINT-ISMIER)
38045 (BIVIERS)

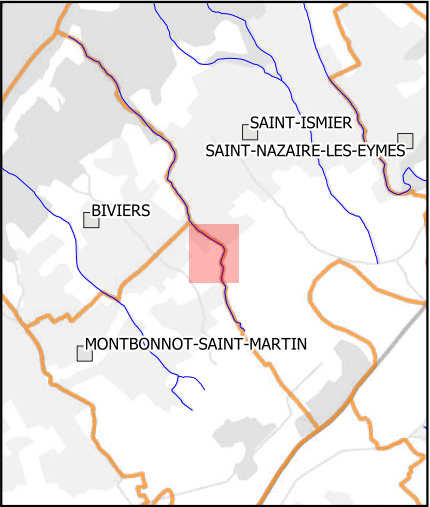
Commune	Parcelle	Gestion des arbres et des arbustes	Débroussaillage	Gestion des bois tombés	Enlèvement mécanique des renouées	Enlèvement mécanique des autres invasives	Enlèvement manuel des plantes invasives (tous les ans ou 2 ans)	Visite hors campagne de travaux
38397	000 AA 242	oui	non	oui	non	non	oui	oui
38397	000 AA 289	oui	non	oui	non	non	oui	oui
38397	000 AA 65	oui	non	oui	non	non	oui	oui
38397	000 AA 66	oui	non	oui	non	non	oui	oui
38045	000 AE 106	oui	non	oui	non	non	oui	oui
38045	000 AE 107	oui	non	oui	non	non	oui	oui
38045	000 AE 111	oui	non	oui	non	non	oui	oui
38045	000 AH 107	oui	non	oui	non	non	oui	oui
38045	000 AH 108	oui	non	oui	non	oui	oui	oui
38045	000 AH 109	oui	non	oui	non	non	oui	oui
38045	000 AH 110	oui	non	oui	non	non	oui	oui
38045	000 AH 118	oui	non	oui	non	non	oui	oui
38045	000 AH 119	oui	non	oui	non	non	oui	oui
38045	000 AH 120	oui	non	oui	non	non	oui	oui
38045	000 AH 123	oui	non	oui	non	non	oui	oui
38045	000 AH 128	oui	non	oui	non	non	oui	oui
38045	000 AH 215	oui	non	oui	non	non	oui	oui
38045	000 AH 224	oui	non	oui	non	non	oui	oui
38045	000 AH 225	oui	non	oui	non	non	oui	oui
38249	000 AH 243	oui	non	oui	non	oui	oui	oui
38045	000 AH 275	oui	non	oui	non	non	oui	oui
38045	000 AH 276	oui	non	oui	non	non	oui	oui
38045	000 AH 287	oui	non	oui	non	non	oui	oui
38045	000 AH 291	oui	non	oui	non	non	oui	oui
38045	000 AH 294	oui	non	oui	non	non	oui	oui
38397	000 AN 119	oui	non	oui	non	non	oui	oui
38397	000 AN 120	oui	non	oui	non	non	oui	oui
38397	000 AN 121	oui	non	oui	non	non	oui	oui
38397	000 AN 122	oui	non	oui	non	non	oui	oui
38397	000 AN 123	oui	non	oui	non	non	oui	oui
38397	000 AN 128	oui	non	oui	non	non	oui	oui
38397	000 AN 138	oui	non	oui	non	non	oui	oui
38397	000 AN 139	oui	non	oui	non	non	oui	oui
38397	000 AN 141	oui	non	oui	non	non	oui	oui
38397	000 AN 142	oui	non	oui	non	non	oui	oui
38397	000 AN 146	oui	non	oui	non	non	oui	oui
38397	000 AN 148	oui	non	oui	non	non	oui	oui
38397	000 AN 149	oui	non	oui	non	non	oui	oui
38397	000 AN 222	oui	non	oui	non	non	oui	oui
38397	000 AN 249	oui	non	oui	non	non	oui	oui
38397	000 AN 250	oui	non	oui	non	non	oui	oui
38397	000 AX 12	oui	non	oui	non	non	oui	oui
38397	000 AX 147	oui	non	oui	non	non	oui	oui
38397	000 AX 148	oui	non	oui	non	non	oui	oui
38397	000 AX 149	oui	non	oui	non	non	oui	oui
38397	000 AX 273	oui	non	oui	non	non	oui	oui
38397	000 AX 274	oui	non	oui	non	non	oui	oui
38397	000 AX 301	oui	non	oui	non	non	oui	oui



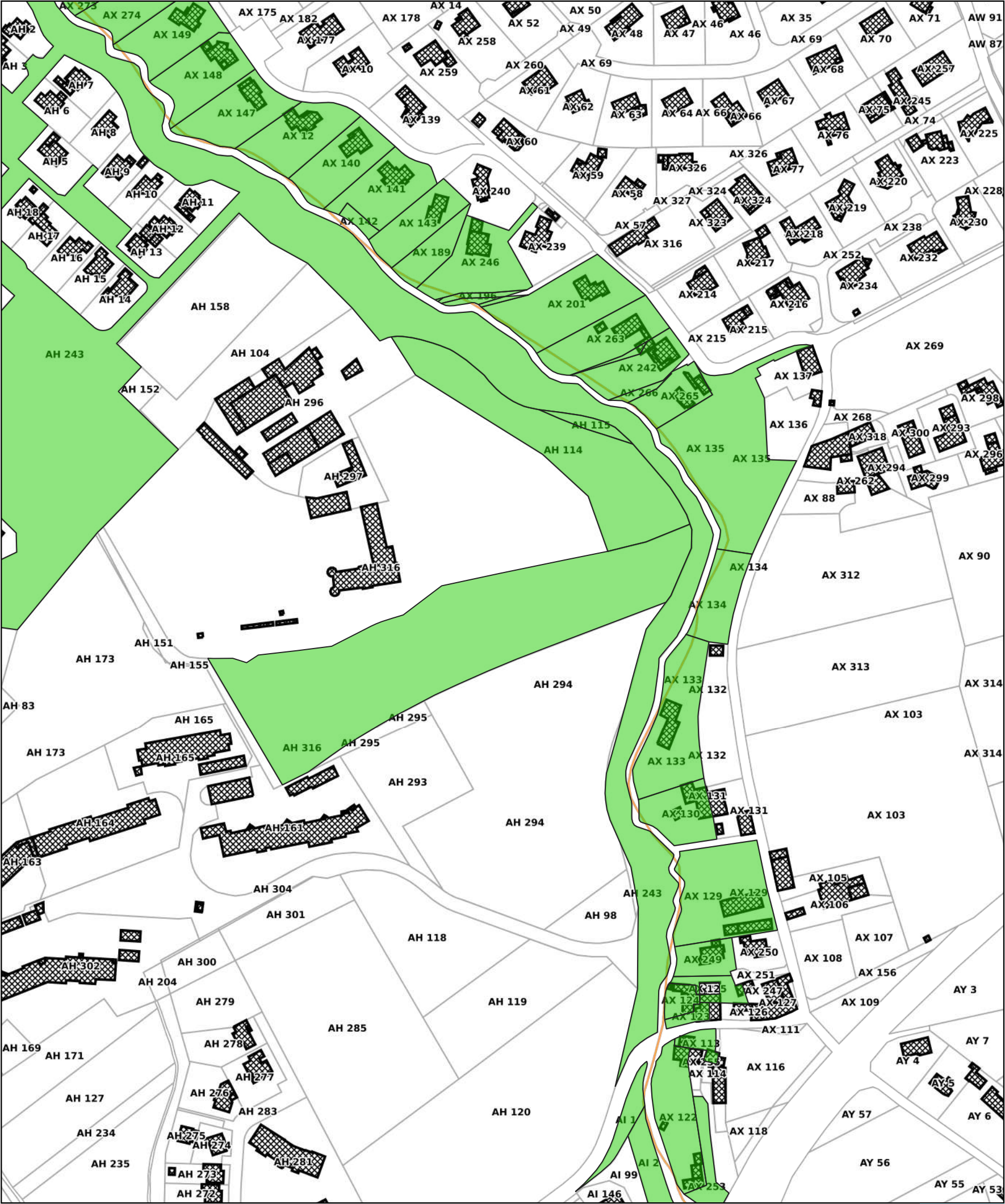
Rivière(s)
Corbonne

Commune(s)
38249 (MONTBONNOT-SAINT-MARTIN)
38397 (SAINT-ISMIER)

Les types de travaux susceptibles d'être réalisés sur les parcelles listées sont décrits dans la déclaration d'intérêt général. Par ailleurs, les parcelles sont susceptibles de recevoir le passage du personnel et des engins nécessaires aux opérations.



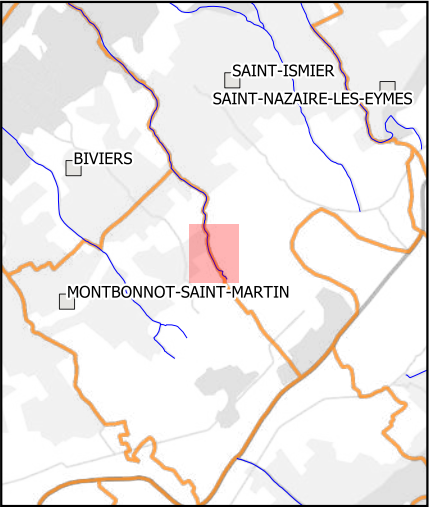
Commune	Parcelle	Gestion des arbres et des arbustes		Gestion des bois tombés	Enlèvement mécanique des renouées	Enlèvement mécanique des autres invasives	Enlèvement manuel des plantes invasives (tous les ans ou 2 ans)	Visite hors campagne de travaux
38249	000 AH 114	oui	non	oui	non	non	oui	oui
38249	000 AH 115	oui	non	oui	non	non	oui	oui
38249	000 AH 117	oui	non	oui	non	non	oui	oui
38249	000 AH 243	oui	non	oui	non	oui	oui	oui
38249	000 AI 1	oui	non	oui	non	non	oui	oui
38249	000 AI 2	oui	non	oui	non	non	oui	oui
38397	000 AX 113	oui	non	oui	non	non	oui	oui
38397	000 AX 12	oui	non	oui	non	non	oui	oui
38397	000 AX 122	oui	non	oui	non	non	oui	oui
38397	000 AX 123	oui	non	oui	non	non	oui	oui
38397	000 AX 124	oui	non	oui	non	non	oui	oui
38397	000 AX 129	oui	non	oui	non	non	oui	oui
38397	000 AX 130	oui	non	oui	non	non	oui	oui
38397	000 AX 133	oui	non	oui	oui	non	oui	oui
38397	000 AX 134	oui	non	oui	non	non	oui	oui
38397	000 AX 135	oui	non	oui	non	non	oui	oui
38397	000 AX 140	oui	non	oui	non	non	oui	oui
38397	000 AX 141	oui	non	oui	non	non	oui	oui
38397	000 AX 142	oui	non	oui	non	non	oui	oui
38397	000 AX 143	oui	non	oui	non	non	oui	oui
38397	000 AX 147	oui	non	oui	non	non	oui	oui
38397	000 AX 148	oui	non	oui	non	non	oui	oui
38397	000 AX 149	oui	non	oui	non	non	oui	oui
38397	000 AX 189	oui	non	oui	non	non	oui	oui
38397	000 AX 195	oui	non	oui	non	non	oui	oui
38397	000 AX 196	oui	non	oui	non	non	oui	oui
38397	000 AX 200	oui	non	oui	non	non	oui	oui
38397	000 AX 201	oui	non	oui	non	oui	oui	oui
38397	000 AX 206	oui	non	oui	non	non	oui	oui
38397	000 AX 242	oui	non	oui	non	non	oui	oui
38397	000 AX 246	oui	non	oui	non	non	oui	oui
38397	000 AX 248	oui	non	oui	non	non	oui	oui
38397	000 AX 249	oui	non	oui	non	non	oui	oui
38397	000 AX 253	oui	non	oui	non	non	oui	oui
38397	000 AX 263	oui	non	oui	non	oui	oui	oui
38397	000 AX 264	oui	non	oui	non	non	oui	oui
38397	000 AX 265	oui	non	oui	oui	non	oui	oui
38397	000 AX 266	oui	non	oui	non	non	oui	oui
38397	000 AX 273	oui	non	oui	non	non	oui	oui
38397	000 AX 274	oui	non	oui	non	non	oui	oui



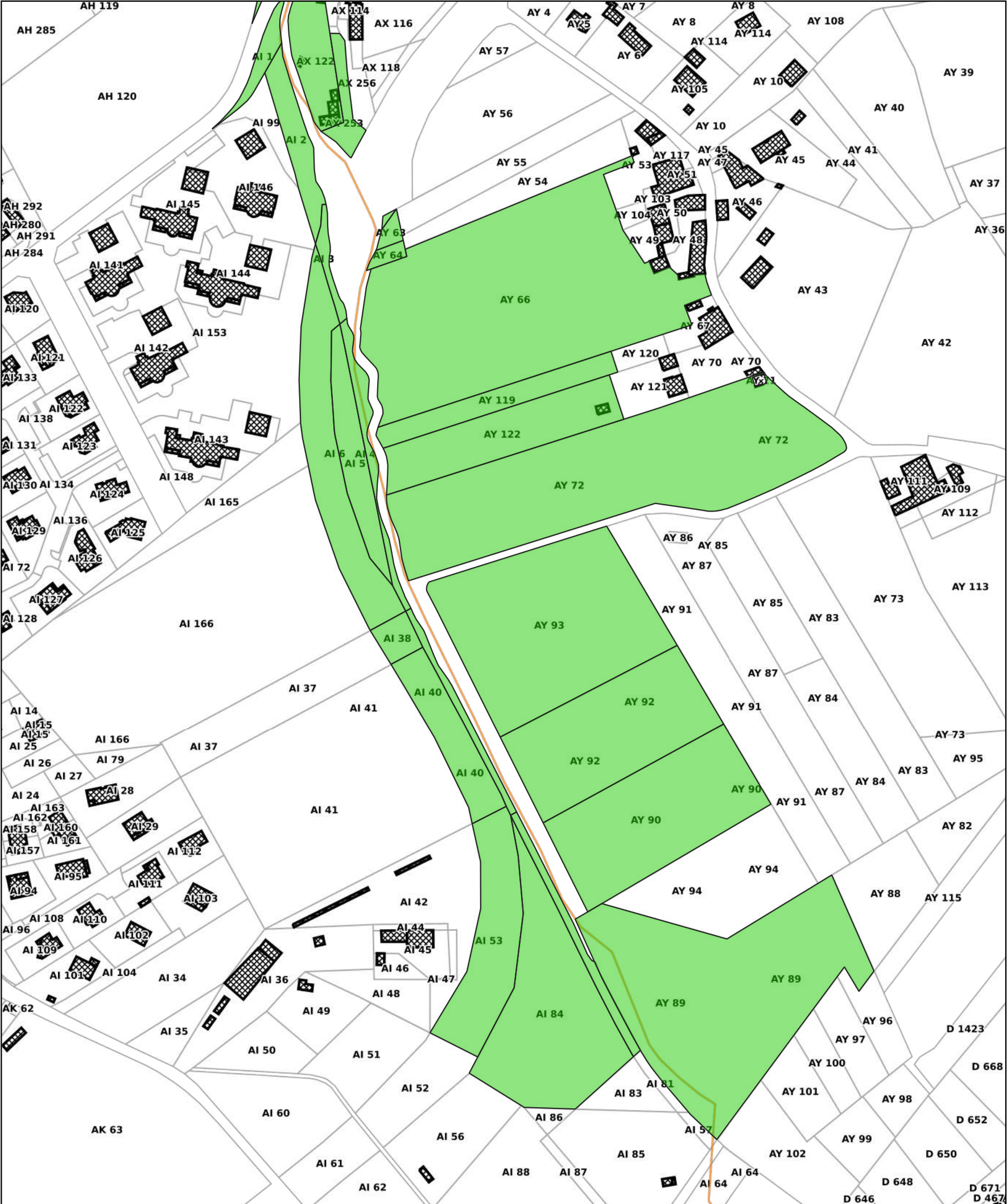
Rivière(s)
Corbonne

Commune(s)
38249 (MONTBONNOT-SAINT-MARTIN)
38397 (SAINT-ISMIER)

Les types de travaux susceptibles d'être réalisés sur les parcelles listées sont décrits dans la déclaration d'intérêt général. Par ailleurs, les parcelles sont susceptibles de recevoir le passage du personnel et des engins nécessaires aux opérations.



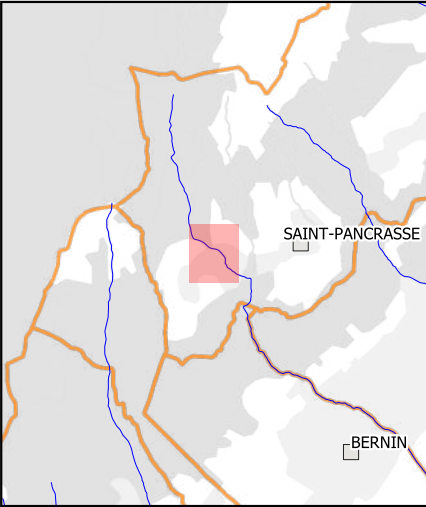
Commune	Parcelle	Gestion des arbres et des arbustes	Débroussaillage	Gestion des bois tombés	Enlèvement mécanique des renouées	Enlèvement mécanique des autres invasives	Enlèvement manuel des plantes invasives (tous les ans ou 2 ans)	Visite hors campagne de travaux
38249	000 AH 243	oui	non	oui	non	oui	oui	oui
38249	000 AI 1	oui	non	oui	non	non	oui	oui
38249	000 AI 2	oui	non	oui	non	non	oui	oui
38249	000 AI 3	oui	non	oui	non	non	oui	oui
38249	000 AI 38	oui	non	oui	non	non	oui	oui
38249	000 AI 39	oui	non	oui	non	non	oui	oui
38249	000 AI 4	oui	non	oui	non	non	oui	oui
38249	000 AI 40	oui	non	oui	non	non	oui	oui
38249	000 AI 5	oui	non	oui	non	oui	oui	oui
38249	000 AI 53	oui	non	oui	non	non	oui	oui
38249	000 AI 6	oui	non	oui	non	non	oui	oui
38249	000 AI 82	oui	non	oui	non	non	oui	oui
38249	000 AI 84	oui	non	oui	non	non	oui	oui
38397	000 AX 113	oui	non	oui	non	non	oui	oui
38397	000 AX 122	oui	non	oui	non	non	oui	oui
38397	000 AX 253	oui	non	oui	non	non	oui	oui
38397	000 AY 119	oui	non	oui	non	non	oui	oui
38397	000 AY 122	oui	non	oui	non	non	oui	oui
38397	000 AY 62	oui	non	oui	non	non	oui	oui
38397	000 AY 63	oui	non	oui	non	non	oui	oui
38397	000 AY 64	oui	non	oui	non	non	oui	oui
38397	000 AY 66	oui	non	oui	non	non	oui	oui
38397	000 AY 72	oui	non	oui	non	non	oui	oui
38397	000 AY 89	oui	non	oui	non	non	oui	oui
38397	000 AY 90	oui	non	oui	non	non	oui	oui
38397	000 AY 92	oui	non	oui	non	non	oui	oui
38397	000 AY 93	oui	non	oui	non	non	oui	oui



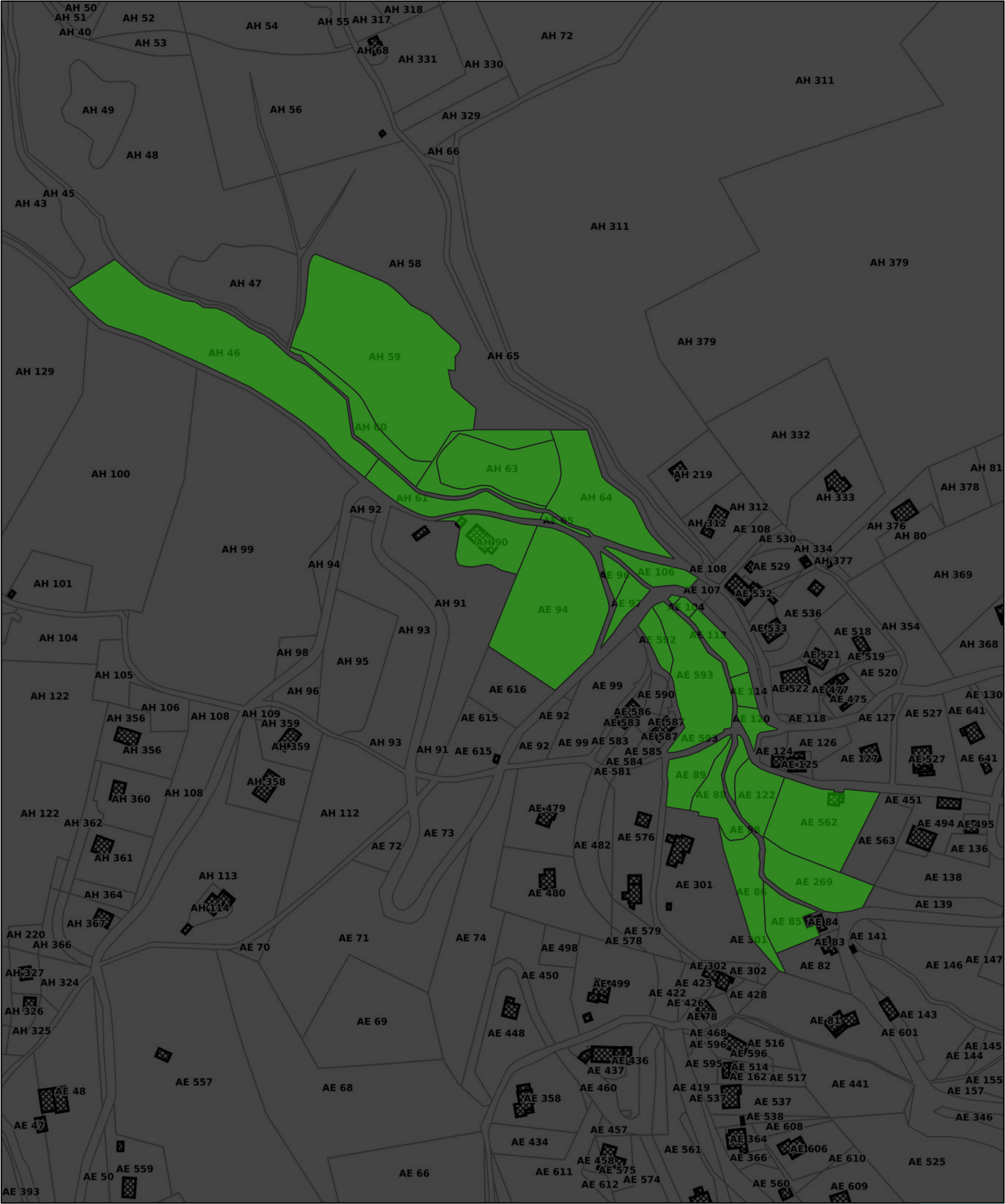
Les types de travaux susceptibles d'être réalisés sur les parcelles listées sont décrits dans la déclaration d'intérêt général. Par ailleurs, les parcelles sont susceptibles de recevoir le passage du personnel et des engins nécessaires aux opérations.

Rivière(s)
Craponoz

Commune(s)
38395 (PLATEAU-DES-PETITES-ROCHES)



Commune	Parcelle	Gestion des arbres et des arbustes	Débroussaillage	Gestion des bois tombés	Enlèvement mécanique des renouées	Enlèvement mécanique des autres invasives	Enlèvement manuel des plantes invasives (tous les ans ou 2 ans)	Visite hors campagne de travaux
38395	435 AE 104	oui	non	non	non	non	oui	oui
38395	435 AE 105	oui	non	non	non	non	oui	oui
38395	435 AE 106	oui	non	non	non	non	oui	oui
38395	435 AE 113	oui	non	non	non	non	oui	oui
38395	435 AE 114	oui	non	non	non	non	oui	oui
38395	435 AE 120	oui	non	non	non	non	oui	oui
38395	435 AE 121	oui	non	oui	non	non	oui	oui
38395	435 AE 122	oui	non	oui	non	non	oui	oui
38395	435 AE 269	oui	non	oui	non	non	oui	oui
38395	435 AE 562	oui	non	oui	non	non	oui	oui
38395	435 AE 592	oui	non	non	non	non	oui	oui
38395	435 AE 593	oui	non	oui	non	non	oui	oui
38395	435 AE 85	oui	non	oui	non	non	oui	oui
38395	435 AE 86	oui	non	oui	non	non	oui	oui
38395	435 AE 88	oui	non	oui	non	non	oui	oui
38395	435 AE 89	oui	non	oui	non	non	oui	oui
38395	435 AE 94	oui	non	non	non	non	oui	oui
38395	435 AE 95	oui	non	non	non	non	oui	oui
38395	435 AE 96	oui	non	non	non	non	oui	oui
38395	435 AE 97	oui	non	non	non	non	oui	oui
38395	435 AH 46	non	non	non	non	non	oui	non
38395	435 AH 59	non	non	non	non	non	oui	non
38395	435 AH 60	non	non	non	non	non	oui	non
38395	435 AH 61	oui	non	non	non	non	oui	oui
38395	435 AH 62	oui	non	non	non	non	oui	oui
38395	435 AH 63	oui	non	non	non	non	oui	oui
38395	435 AH 64	oui	non	non	non	non	oui	oui
38395	435 AH 90	oui	non	non	non	non	oui	oui



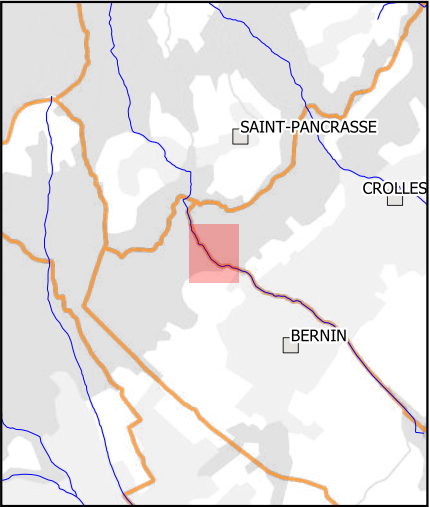
Les types de travaux susceptibles d'être réalisés sur les parcelles listées sont décrits dans la déclaration d'intérêt général. Par ailleurs, les parcelles sont susceptibles de recevoir le passage du personnel et des engins nécessaires aux opérations.

Rivière(s)

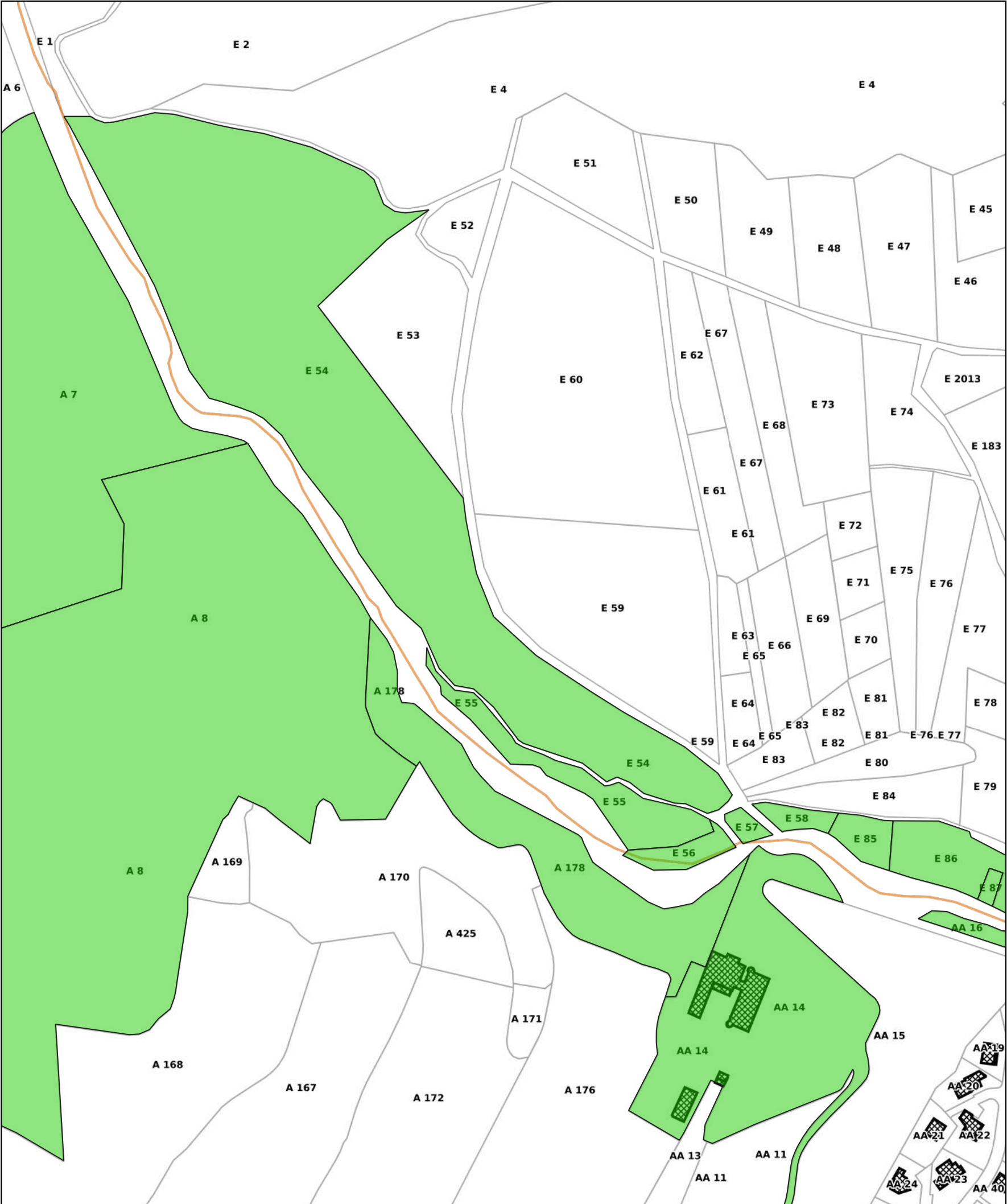
Craponoz

Commune(s)

38039 (BERNIN)
38140 (CROLLES)



Commune	Parcelle	Gestion des arbres et des arbustes		Gestion des bois tombés	Enlèvement mécanique des renouées	Enlèvement mécanique des autres invasives	Enlèvement manuel des plantes invasives (tous les ans ou 2 ans)	Visite hors campagne de travaux
38039	000 A 178	oui	non	oui	non	non	oui	oui
38039	000 A 7	non	non	non	non	non	oui	non
38039	000 A 8	non	non	oui	non	non	oui	non
38039	000 AA 14	oui	non	oui	non	non	oui	oui
38039	000 AA 16	oui	non	oui	non	non	oui	oui
38140	000 E 54	oui	non	oui	non	non	oui	non
38140	000 E 55	oui	non	oui	non	non	oui	non
38140	000 E 56	oui	non	oui	non	non	oui	oui
38140	000 E 57	oui	non	oui	non	non	oui	oui
38140	000 E 58	oui	non	oui	non	non	oui	oui
38140	000 E 85	oui	non	oui	non	non	oui	oui
38140	000 E 86	oui	non	oui	non	non	oui	oui
38140	000 E 87	oui	non	oui	non	non	oui	oui



Légende : parcelles riveraines concernées communes

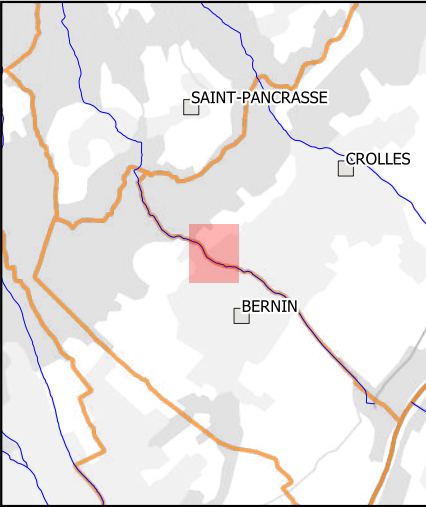
Sources : Aquabio - 2023, BD TOPAGE® - ©IGN - 2023
Direction Générale des Finances Publiques - Cadastre - 2023

1:2500

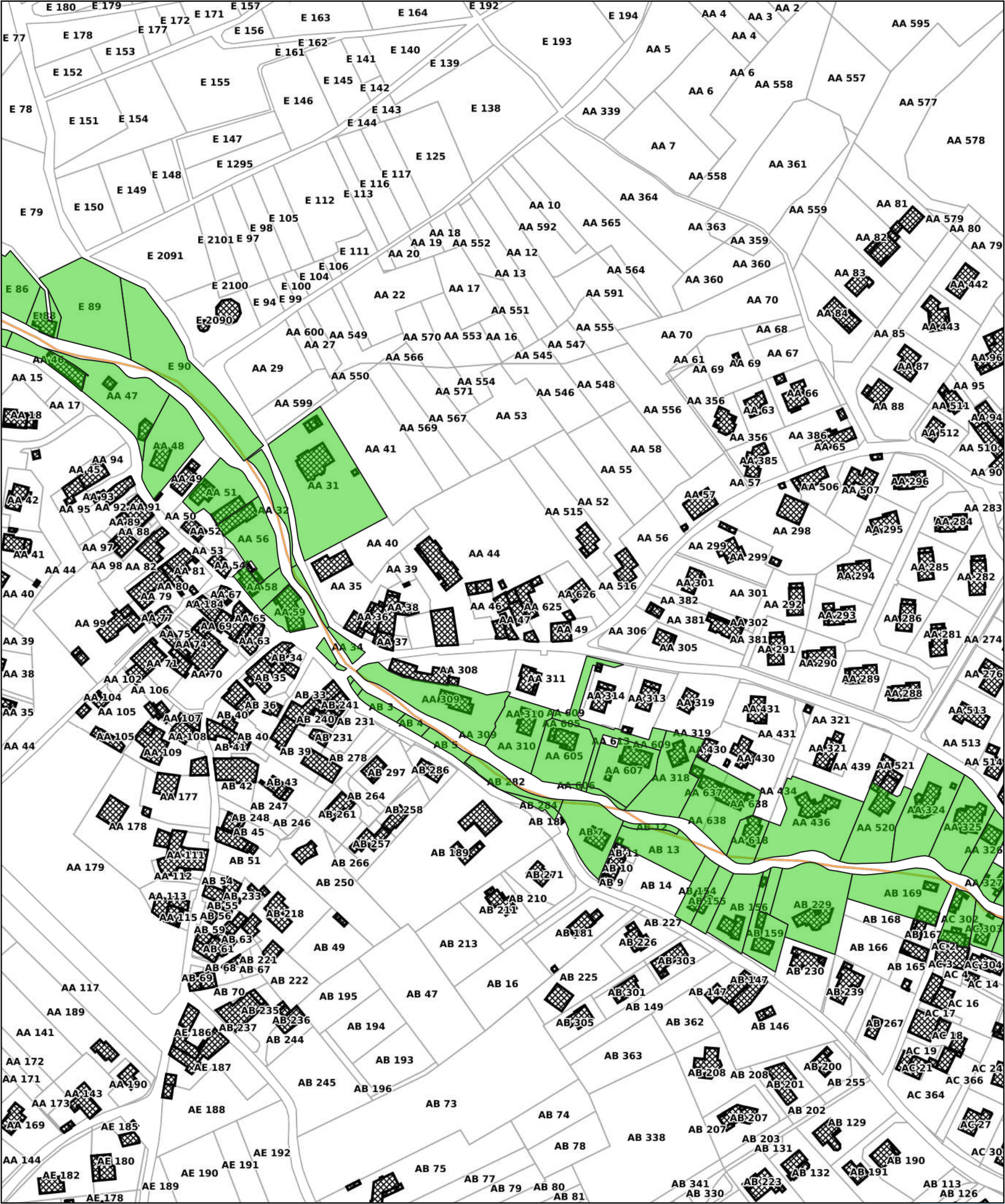
Rivière(s)
Craponoz

Commune(s)
38039 (BERNIN)
38140 (CROLLES)

Les types de travaux susceptibles d'être réalisés sur les parcelles listées sont décrits dans la déclaration d'intérêt général. Par ailleurs, les parcelles sont susceptibles de recevoir le passage du personnel et des engins nécessaires aux opérations.



Commune	Parcelle	Gestion des arbres et des arbustes	Débroussaillage	Gestion des bois tombés	Enlèvement mécanique des renouées	Enlèvement mécanique des autres invasives	Enlèvement manuel des plantes invasives (tous les ans ou 2 ans)	Visite hors campagne de travaux
38039	000 AA 16	oui	non	oui	non	non	oui	oui
38140	000 AA 309	oui	non	oui	non	non	oui	oui
38140	000 AA 31	oui	non	oui	non	non	oui	oui
38140	000 AA 310	oui	oui	oui	non	non	oui	oui
38140	000 AA 318	oui	oui	oui	non	non	oui	oui
38140	000 AA 32	oui	non	oui	non	non	oui	oui
38140	000 AA 324	oui	non	oui	non	non	oui	oui
38140	000 AA 325	oui	non	oui	non	non	oui	oui
38140	000 AA 326	oui	non	oui	non	non	oui	oui
38140	000 AA 327	oui	non	oui	non	non	oui	oui
38140	000 AA 33	oui	non	oui	non	non	oui	oui
38140	000 AA 34	oui	non	oui	non	non	oui	oui
38140	000 AA 436	oui	non	oui	non	non	oui	oui
38039	000 AA 46	oui	oui	oui	non	non	oui	oui
38039	000 AA 47	oui	oui	oui	non	non	oui	oui
38039	000 AA 48	oui	oui	oui	non	non	oui	oui
38140	000 AA 491	oui	non	oui	non	non	oui	oui
38039	000 AA 51	oui	non	oui	non	non	oui	oui
38140	000 AA 520	oui	non	oui	non	non	oui	oui
38039	000 AA 56	oui	non	oui	non	non	oui	oui
38039	000 AA 58	oui	non	oui	non	non	oui	oui
38039	000 AA 59	oui	non	oui	non	non	oui	oui
38140	000 AA 605	oui	oui	oui	non	non	oui	oui
38140	000 AA 606	oui	oui	oui	non	non	oui	oui
38140	000 AA 607	oui	oui	oui	non	non	oui	oui
38140	000 AA 608	oui	oui	oui	non	non	oui	oui
38140	000 AA 609	oui	oui	oui	non	non	oui	oui
38039	000 AA 61	oui	non	oui	non	non	oui	oui
38140	000 AA 617	oui	non	oui	non	non	oui	oui
38140	000 AA 618	oui	non	oui	non	non	oui	oui
38039	000 AA 62	oui	non	oui	non	non	oui	oui
38039	000 AB 1	oui	non	oui	non	non	oui	oui
38039	000 AB 12	oui	oui	oui	non	non	oui	oui
38039	000 AB 13	oui	oui	oui	non	non	oui	oui
38039	000 AB 154	oui	non	oui	non	non	oui	oui
38039	000 AB 155	oui	non	oui	non	non	oui	oui
38039	000 AB 156	oui	non	oui	non	non	oui	oui
38039	000 AB 158	oui	non	oui	non	non	oui	oui
38039	000 AB 159	oui	non	oui	non	non	oui	oui
38039	000 AB 169	oui	non	oui	non	non	oui	oui
38039	000 AB 2	oui	non	oui	non	non	oui	oui
38039	000 AB 229	oui	non	oui	non	non	oui	oui
38039	000 AB 282	oui	oui	oui	non	non	oui	oui
38039	000 AB 283	oui	non	oui	non	non	oui	oui
38039	000 AB 284	oui	oui	oui	non	non	oui	oui
38039	000 AB 3	oui	non	oui	non	non	oui	oui
38039	000 AB 4	oui	non	oui	non	non	oui	oui
38039	000 AB 5	oui	non	oui	non	non	oui	oui
38039	000 AB 7	oui	oui	oui	non	non	oui	oui
38039	000 AC 299	oui	non	oui	non	non	oui	oui
38039	000 AC 302	oui	non	oui	non	non	oui	oui
38039	000 AC 303	oui	non	oui	non	non	oui	oui
38140	000 E 86	oui	non	oui	non	non	oui	oui
38140	000 E 88	oui	oui	oui	non	non	oui	oui
38140	000 E 89	oui	oui	oui	non	non	oui	oui
38140	000 E 90	oui	oui	oui	non	non	oui	oui



Légende : parcelles riveraines concernées communes

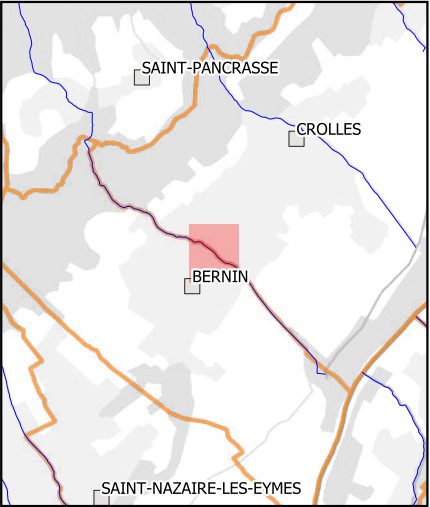
Sources : Aquabio - 2023, BD TOPAGE® - ©IGN - 2023
Direction Générale des Finances Publiques - Cadastre - 2023

1:2500

Rivière(s)
Craponoz

Commune(s)
38039 (BERNIN)
38140 (CROLLES)

Les types de travaux susceptibles d'être réalisés sur les parcelles listées sont décrits dans la déclaration d'intérêt général. Par ailleurs, les parcelles sont susceptibles de recevoir le passage du personnel et des engins nécessaires aux opérations.



Commune	Parcelle	Gestion des arbres et des arbustes	Débroussaillage	Gestion des bois tombés	Enlèvement mécanique des renouées	Enlèvement mécanique des autres invasives	Enlèvement manuel des plantes invasives (tous les ans ou 2 ans)	Visite hors campagne de travaux
38140	000 AA 326	oui	non	oui	non	non	oui	oui
38140	000 AA 327	oui	non	oui	non	non	oui	oui
38140	000 AA 330	oui	non	oui	non	non	oui	oui
38140	000 AA 332	oui	non	oui	non	non	oui	oui
38140	000 AA 334	oui	non	oui	non	non	oui	oui
38140	000 AA 335	non	non	non	non	non	oui	non
38140	000 AA 336	oui	oui	oui	non	non	oui	oui
38140	000 AA 491	oui	non	oui	non	non	oui	oui
38140	000 AA 587	oui	non	oui	non	non	oui	oui
38140	000 AA 588	oui	non	oui	non	non	oui	oui
38039	000 AC 203	oui	non	oui	non	non	oui	oui
38039	000 AC 288	oui	non	oui	non	non	oui	oui
38039	000 AC 299	oui	non	oui	non	non	oui	oui
38039	000 AC 387	oui	non	oui	non	non	oui	oui
38039	000 AC 58	oui	non	oui	non	non	oui	oui
38039	000 AC 59	oui	non	oui	non	non	oui	oui
38039	000 AC 60	non	non	non	non	non	oui	non
38039	000 AC 61	non	non	non	non	non	oui	non
38039	000 AC 63	non	non	non	non	non	oui	non
38039	000 AC 64	oui	oui	oui	non	non	oui	oui
38039	000 AM 151	oui	oui	oui	non	non	oui	oui
38039	000 AM 152	oui	oui	oui	non	non	oui	oui
38039	000 AM 153	oui	oui	oui	non	non	oui	oui
38039	000 AM 154	oui	oui	oui	non	non	oui	oui
38039	000 AM 156	oui	oui	oui	non	non	oui	oui
38039	000 AM 159	oui	oui	oui	non	non	oui	oui
38039	000 AM 160	oui	oui	oui	non	non	oui	oui
38039	000 AM 162	oui	oui	oui	non	non	oui	oui
38039	000 AM 163	oui	oui	oui	non	non	oui	oui
38039	000 AM 164	oui	oui	oui	non	non	oui	oui
38039	000 AM 165	oui	oui	oui	non	non	oui	oui
38039	000 AM 166	oui	oui	oui	non	non	oui	oui
38039	000 AM 167	oui	oui	oui	non	non	oui	oui
38039	000 AM 391	oui	oui	oui	non	non	oui	oui
38039	000 AM 392	oui	oui	oui	non	non	oui	oui
38039	000 AN 223	oui	oui	oui	non	non	oui	oui
38039	000 AN 224	oui	non	oui	non	non	oui	oui
38039	000 AN 226	oui	non	oui	non	non	oui	oui
38140	000 AX 100	oui	oui	oui	non	non	oui	oui
38140	000 AX 101	oui	oui	oui	non	non	oui	oui
38140	000 AX 102	oui	oui	oui	non	non	oui	oui
38140	000 AX 103	oui	oui	oui	non	non	oui	oui
38140	000 AX 111	oui	oui	oui	non	non	oui	oui
38140	000 AX 283	oui	oui	oui	non	non	oui	oui
38140	000 AX 445	oui	oui	oui	non	non	oui	oui
38140	000 AX 97	oui	oui	oui	non	non	oui	oui
38140	000 AY 1	oui	oui	oui	non	non	oui	oui



Rivière(s)

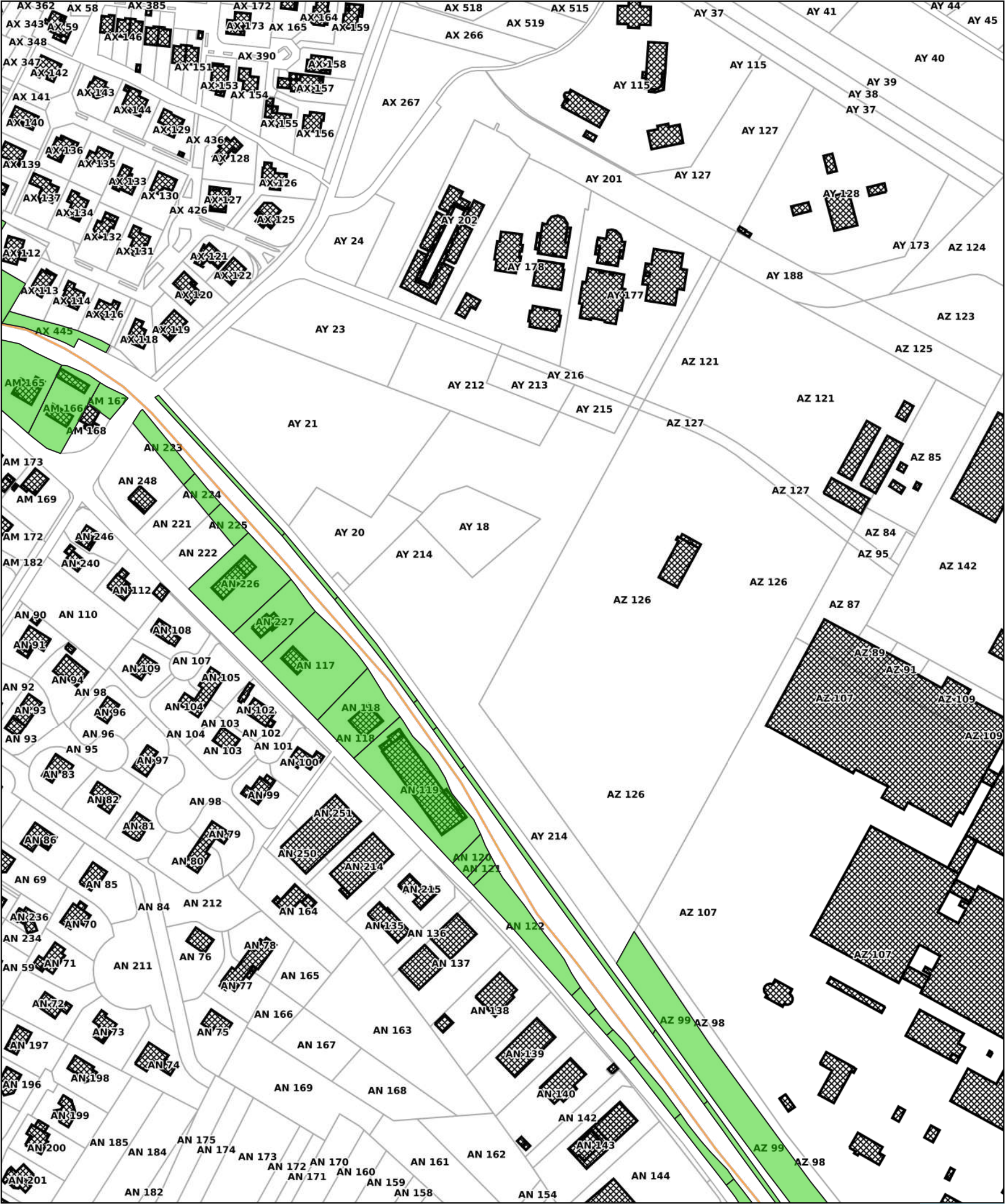
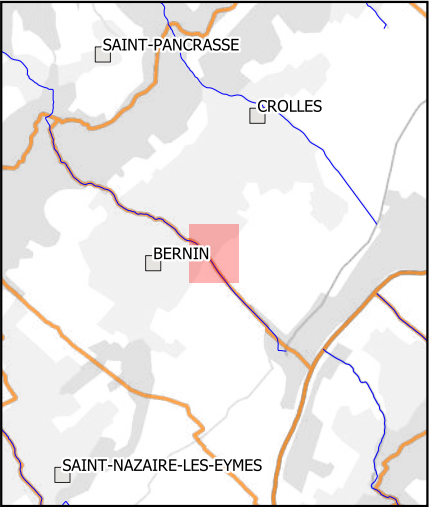
Craponoz

Commune(s)

38039 (BERNIN)

38140 (CROLLES)

Commune	Parcelle	Gestion des arbres et des arbustes	Débroussaillage	Gestion des bois tombés	Enlèvement mécanique des renouées	Enlèvement mécanique des autres invasives	Enlèvement manuel des plantes invasives (tous les ans ou 2 ans)	Visite hors campagne de travaux
38039	000 AM 165	oui	oui	oui	non	non	oui	oui
38039	000 AM 166	oui	oui	oui	non	non	oui	oui
38039	000 AM 167	oui	oui	oui	non	non	oui	oui
38039	000 AN 117	oui	non	oui	non	non	oui	oui
38039	000 AN 118	oui	non	oui	non	non	oui	oui
38039	000 AN 119	oui	non	oui	non	non	oui	oui
38039	000 AN 120	oui	non	oui	non	non	oui	oui
38039	000 AN 121	oui	non	oui	non	non	oui	oui
38039	000 AN 122	oui	non	oui	non	non	oui	oui
38039	000 AN 123	oui	non	oui	non	non	oui	oui
38039	000 AN 124	oui	non	oui	non	non	oui	oui
38039	000 AN 125	oui	non	oui	non	non	oui	oui
38039	000 AN 126	oui	non	oui	non	non	oui	oui
38039	000 AN 127	oui	non	oui	non	non	oui	oui
38039	000 AN 128	oui	non	oui	non	non	oui	oui
38039	000 AN 223	oui	oui	oui	non	non	oui	oui
38039	000 AN 224	oui	non	oui	non	non	oui	oui
38039	000 AN 225	oui	non	oui	non	non	oui	oui
38039	000 AN 226	oui	non	oui	non	non	oui	oui
38039	000 AN 227	oui	non	oui	non	non	oui	oui
38140	000 AX 111	oui	oui	oui	non	non	oui	oui
38140	000 AX 445	oui	oui	oui	non	non	oui	oui
38140	000 AY 1	oui	oui	oui	non	non	oui	oui
38140	000 AY 2	oui	non	oui	non	non	oui	oui
38140	000 AY 3	oui	non	oui	non	non	oui	oui
38140	000 AY 4	oui	non	oui	non	non	oui	oui
38140	000 AY 5	oui	non	oui	non	non	oui	oui
38140	000 AY 6	oui	non	oui	non	non	oui	oui
38140	000 AZ 39	oui	non	oui	non	non	oui	oui
38140	000 AZ 40	oui	non	oui	non	non	oui	oui
38140	000 AZ 99	oui	non	oui	non	non	oui	oui

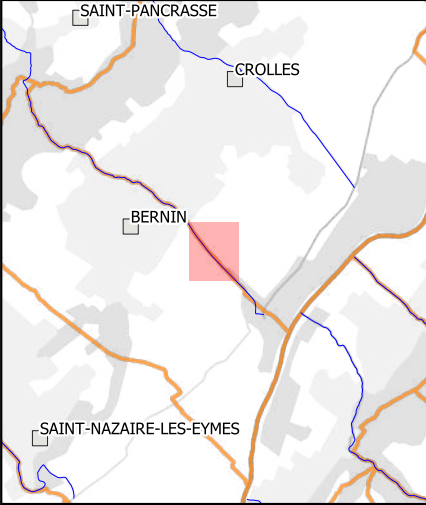


Légende : parcelles riveraines concernées communes

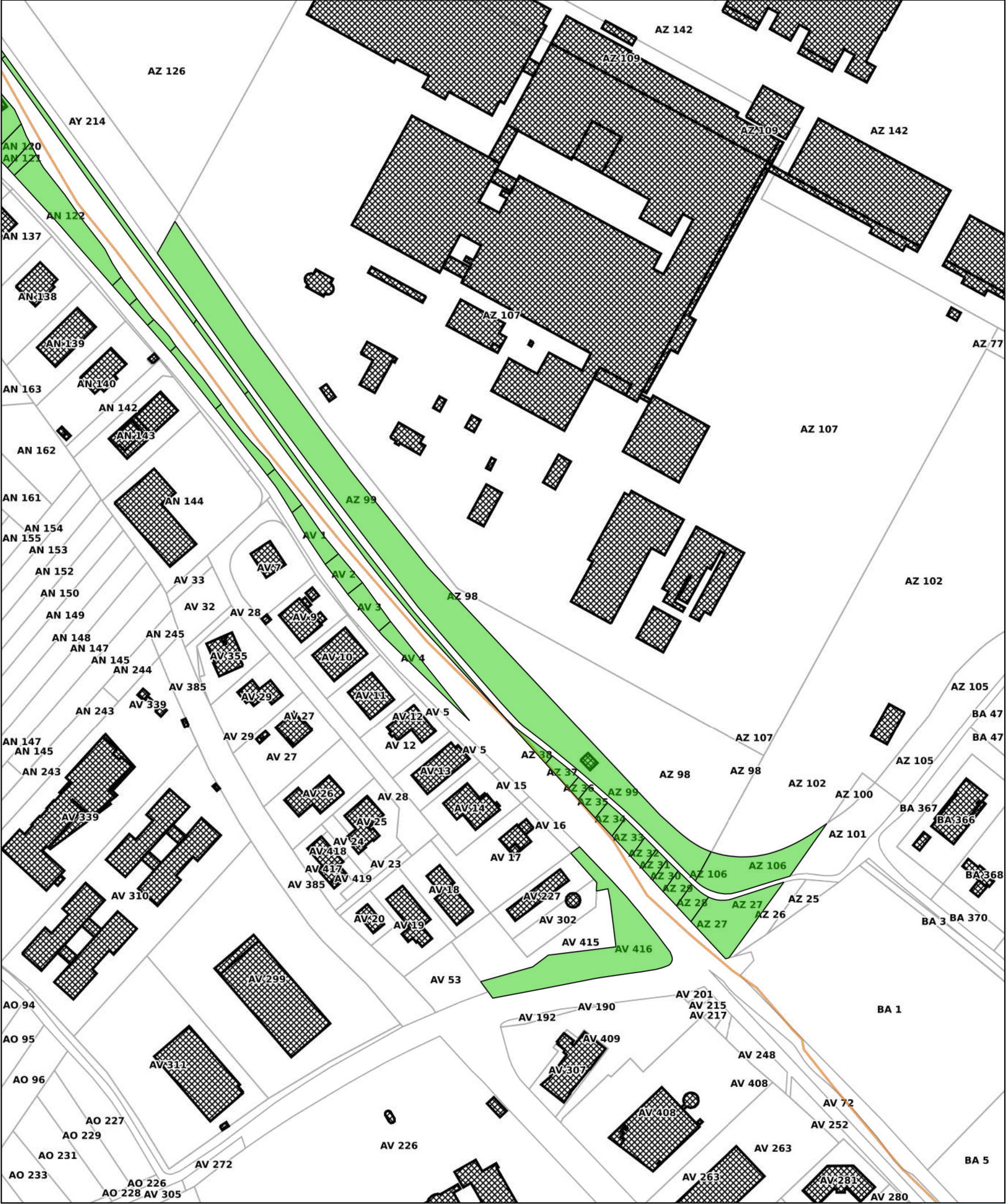
Les types de travaux susceptibles d'être réalisés sur les parcelles listées sont décrits dans la déclaration d'intérêt général. Par ailleurs, les parcelles sont susceptibles de recevoir le passage du personnel et des engins nécessaires aux opérations.

Rivière(s)
Craponoz

Commune(s)
38039 (BERNIN)
38140 (CROLLES)



Commune	Parcelle	Gestion des arbres et des arbustes	Débroussaillage	Gestion des bois tombés	Enlèvement mécanique des renouées	Enlèvement mécanique des autres invasives	Enlèvement manuel des plantes invasives (tous les ans ou 2 ans)	Visite hors campagne de travaux
38039	000 AN 119	oui	non	oui	non	non	oui	oui
38039	000 AN 120	oui	non	oui	non	non	oui	oui
38039	000 AN 121	oui	non	oui	non	non	oui	oui
38039	000 AN 122	oui	non	oui	non	non	oui	oui
38039	000 AN 123	oui	non	oui	non	non	oui	oui
38039	000 AN 124	oui	non	oui	non	non	oui	oui
38039	000 AN 125	oui	non	oui	non	non	oui	oui
38039	000 AN 126	oui	non	oui	non	non	oui	oui
38039	000 AN 127	oui	non	oui	non	non	oui	oui
38039	000 AN 128	oui	non	oui	non	non	oui	oui
38039	000 AV 1	oui	non	oui	non	non	oui	oui
38039	000 AV 2	oui	non	oui	non	non	oui	oui
38039	000 AV 3	oui	non	oui	non	non	oui	oui
38039	000 AV 4	oui	non	oui	non	non	oui	oui
38039	000 AV 416	oui	non	oui	non	non	oui	oui
38140	000 AY 5	oui	non	oui	non	non	oui	oui
38140	000 AY 6	oui	non	oui	non	non	oui	oui
38140	000 AZ 106	oui	non	oui	non	non	oui	oui
38140	000 AZ 27	non	non	oui	non	non	oui	non
38140	000 AZ 28	oui	non	oui	non	non	oui	oui
38140	000 AZ 29	oui	non	oui	non	non	oui	oui
38140	000 AZ 30	oui	non	oui	non	non	oui	oui
38140	000 AZ 31	oui	non	oui	non	non	oui	oui
38140	000 AZ 32	oui	non	oui	non	non	oui	oui
38140	000 AZ 33	oui	non	oui	non	non	oui	oui
38140	000 AZ 34	oui	non	oui	non	non	oui	oui
38140	000 AZ 35	oui	non	oui	non	non	oui	oui
38140	000 AZ 36	oui	non	oui	non	non	oui	oui
38140	000 AZ 37	oui	non	oui	non	non	oui	oui
38140	000 AZ 38	oui	non	oui	non	non	oui	oui
38140	000 AZ 39	oui	non	oui	non	non	oui	oui
38140	000 AZ 40	oui	non	oui	non	non	oui	oui
38140	000 AZ 99	oui	non	oui	non	non	oui	oui



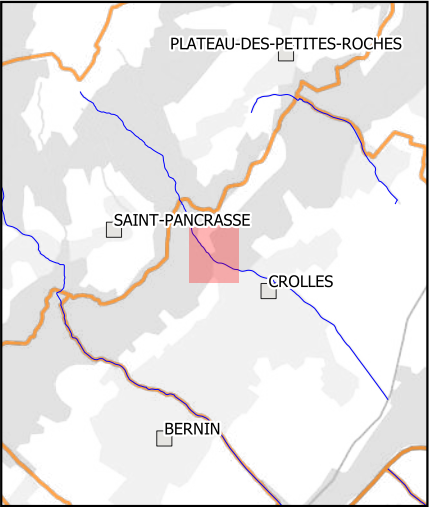
Les types de travaux susceptibles d'être réalisés sur les parcelles listées sont décrits dans la déclaration d'intérêt général. Par ailleurs, les parcelles sont susceptibles de recevoir le passage du personnel et des engins nécessaires aux opérations.

Rivière(s)

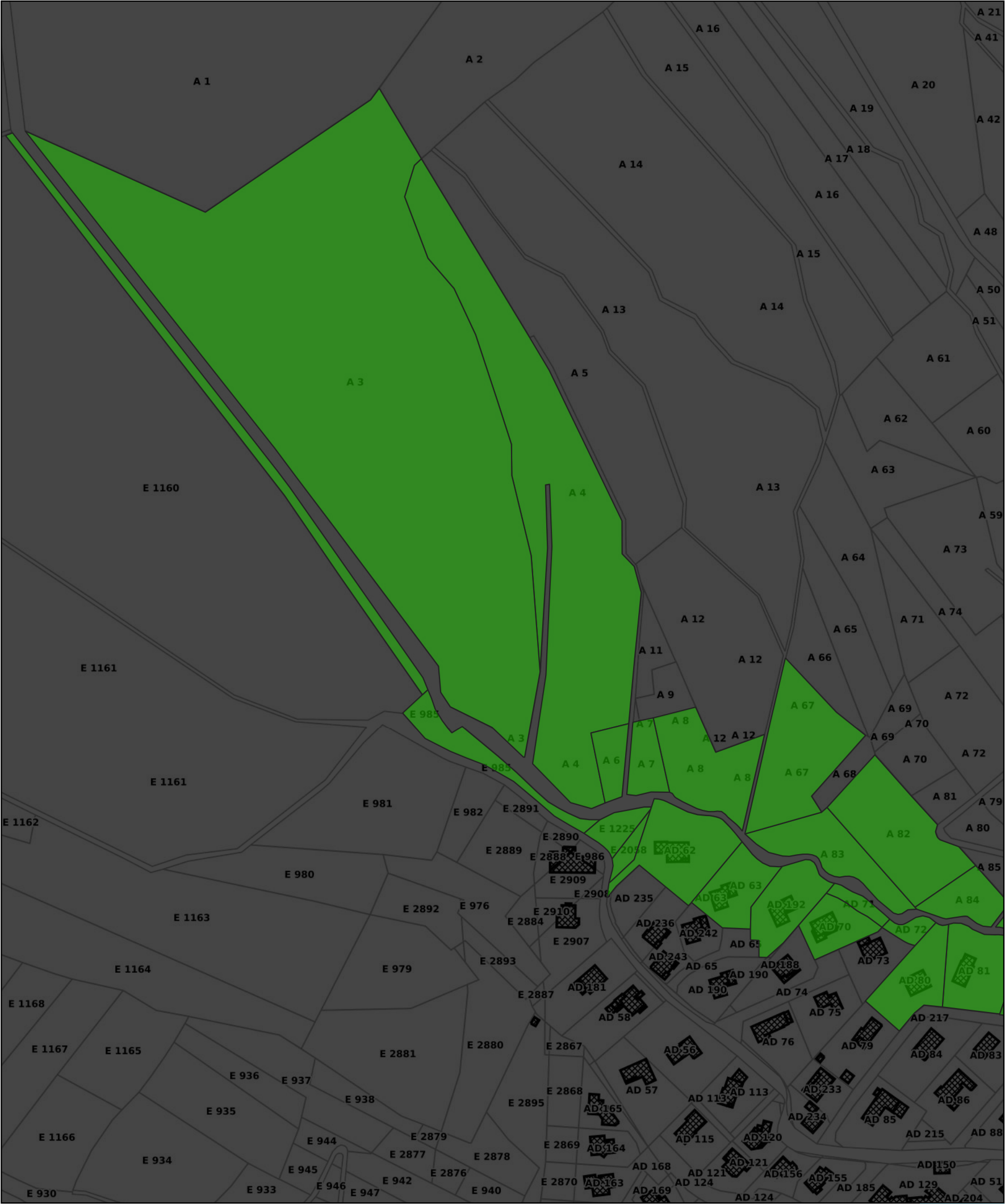
Crolles

Commune(s)

38140 (CROLLES)



Commune	Parcelle	Gestion des arbres et des arbustes	Débroussaillage	Gestion des bois tombés	Enlèvement mécanique des renouées	Enlèvement mécanique des autres invasives	Enlèvement manuel des plantes invasives (tous les ans ou 2 ans)	Visite hors campagne de travaux
38140	000 A 3	oui	non	oui	non	non	oui	non
38140	000 A 4	oui	non	oui	non	non	oui	non
38140	000 A 6	oui	non	oui	non	non	oui	non
38140	000 A 67	oui	non	oui	non	non	oui	non
38140	000 A 7	oui	non	oui	non	non	oui	non
38140	000 A 8	oui	non	oui	non	non	oui	non
38140	000 A 82	oui	non	oui	non	non	oui	non
38140	000 A 83	oui	non	oui	non	non	oui	non
38140	000 A 84	oui	non	oui	non	non	oui	non
38140	000 A 86	oui	non	oui	non	non	oui	non
38140	000 AD 192	oui	non	oui	non	non	oui	non
38140	000 AD 62	oui	non	oui	non	non	oui	non
38140	000 AD 63	oui	non	oui	non	non	oui	non
38140	000 AD 70	oui	non	oui	non	non	oui	non
38140	000 AD 71	oui	non	oui	non	non	oui	non
38140	000 AD 72	oui	non	oui	non	non	oui	non
38140	000 AD 80	oui	non	oui	non	non	oui	non
38140	000 AD 81	oui	non	oui	non	non	oui	non
38140	000 AD 82	oui	non	oui	non	non	oui	non
38140	000 E 1217	oui	non	oui	non	non	oui	non
38140	000 E 1225	oui	non	oui	non	non	oui	non
38140	000 E 2058	oui	non	oui	non	non	oui	non
38140	000 E 985	oui	non	oui	non	non	oui	non



Légende : parcelles riveraines concernées communes

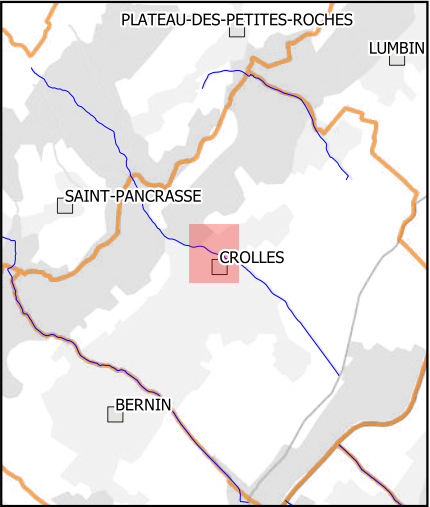
Les types de travaux susceptibles d'être réalisés sur les parcelles listées sont décrits dans la déclaration d'intérêt général. Par ailleurs, les parcelles sont susceptibles de recevoir le passage du personnel et des engins nécessaires aux opérations.

Rivière(s)

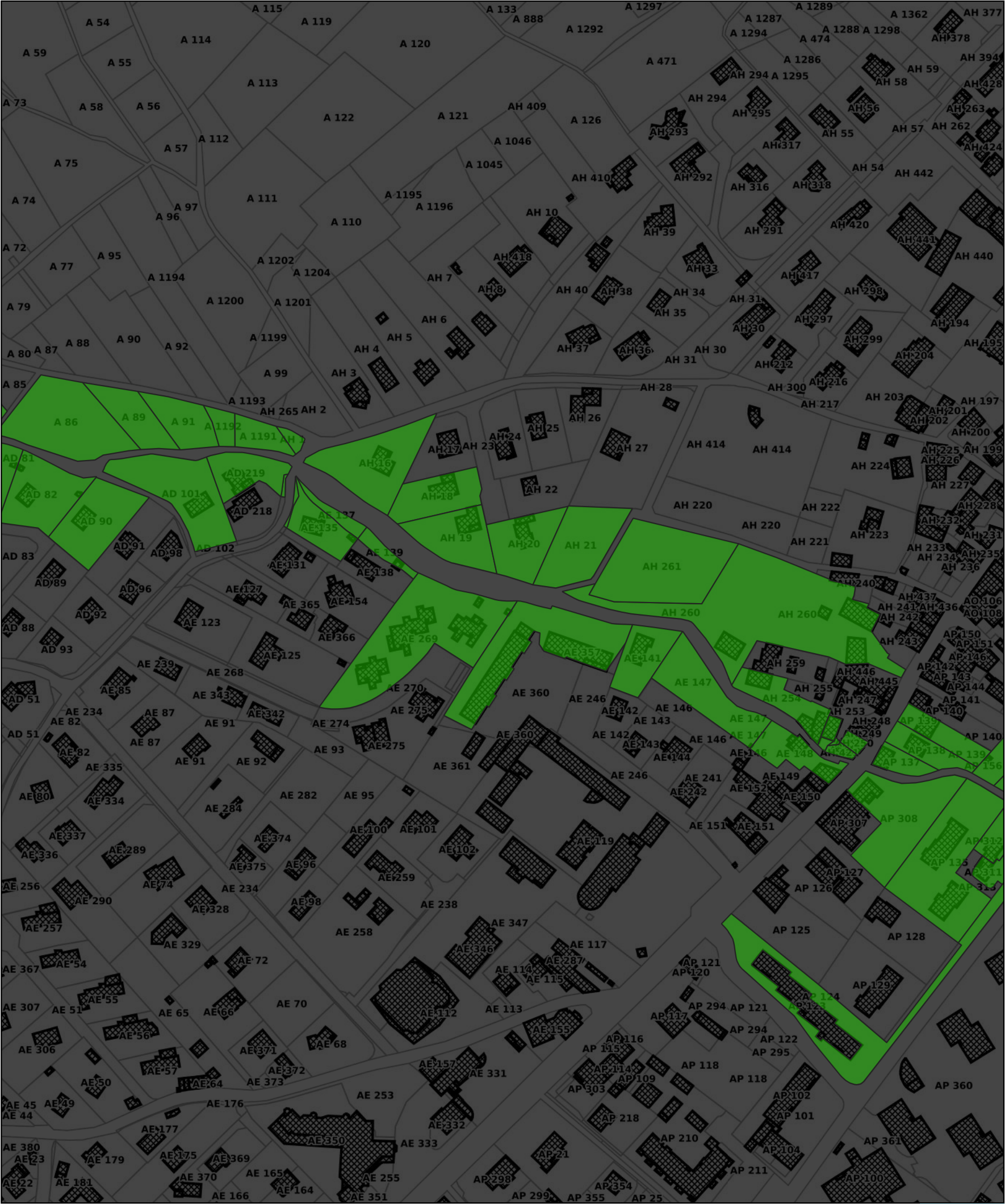
Crolles

Commune(s)

38140 (CROLLES)



Commune	Parcelle	Gestion des arbres et des arbustes		Gestion des bois tombés	Enlèvement mécanique des renouées	Enlèvement mécanique des autres invasives	Enlèvement manuel des plantes invasives (tous les ans ou 2 ans)	Visite hors campagne de travaux
38140	000 A 1191	oui	non	oui	non	non	oui	non
38140	000 A 1192	oui	non	oui	non	non	oui	non
38140	000 A 84	oui	non	oui	non	non	oui	non
38140	000 A 86	oui	non	oui	non	non	oui	non
38140	000 A 89	oui	non	oui	non	non	oui	non
38140	000 A 91	oui	non	oui	non	non	oui	non
38140	000 AD 101	oui	non	oui	non	non	oui	non
38140	000 AD 219	oui	non	oui	non	non	oui	non
38140	000 AD 221	oui	non	oui	non	non	oui	non
38140	000 AD 81	oui	non	oui	non	non	oui	non
38140	000 AD 82	oui	non	oui	non	non	oui	non
38140	000 AD 90	oui	non	oui	non	non	oui	non
38140	000 AE 135	oui	non	oui	non	non	oui	non
38140	000 AE 136	oui	non	oui	non	non	oui	non
38140	000 AE 137	oui	non	oui	non	non	oui	non
38140	000 AE 139	oui	non	oui	non	non	oui	non
38140	000 AE 141	oui	non	oui	non	non	oui	non
38140	000 AE 147	oui	non	oui	non	non	oui	non
38140	000 AE 148	oui	oui	oui	non	non	oui	oui
38140	000 AE 269	oui	non	oui	non	non	oui	non
38140	000 AE 357	oui	non	oui	non	non	oui	non
38140	000 AH 1	oui	non	oui	non	non	oui	non
38140	000 AH 16	oui	non	oui	non	non	oui	non
38140	000 AH 18	oui	non	oui	non	non	oui	non
38140	000 AH 19	oui	non	oui	non	non	oui	non
38140	000 AH 20	oui	non	oui	non	non	oui	non
38140	000 AH 21	oui	non	oui	non	non	oui	non
38140	000 AH 250	oui	oui	oui	non	non	oui	oui
38140	000 AH 252	oui	oui	oui	non	non	oui	oui
38140	000 AH 254	oui	oui	oui	non	non	oui	oui
38140	000 AH 260	oui	non	oui	non	non	oui	oui
38140	000 AH 261	oui	non	oui	non	non	oui	non
38140	000 AH 421	oui	oui	oui	non	non	oui	oui
38140	000 AH 422	oui	oui	oui	non	non	oui	oui
38140	000 AH 423	oui	oui	oui	non	non	oui	oui
38140	000 AP 124	oui	oui	oui	non	non	oui	oui
38140	000 AP 135	oui	oui	oui	non	non	oui	oui
38140	000 AP 137	oui	oui	oui	non	non	oui	oui
38140	000 AP 138	oui	oui	oui	non	non	oui	oui
38140	000 AP 139	oui	oui	oui	non	non	oui	oui
38140	000 AP 156	oui	oui	oui	non	non	oui	oui
38140	000 AP 157	oui	oui	oui	non	non	oui	oui
38140	000 AP 308	oui	oui	oui	non	non	oui	oui
38140	000 AP 311	oui	oui	oui	non	non	oui	oui
38140	000 AP 312	oui	oui	oui	non	non	oui	oui



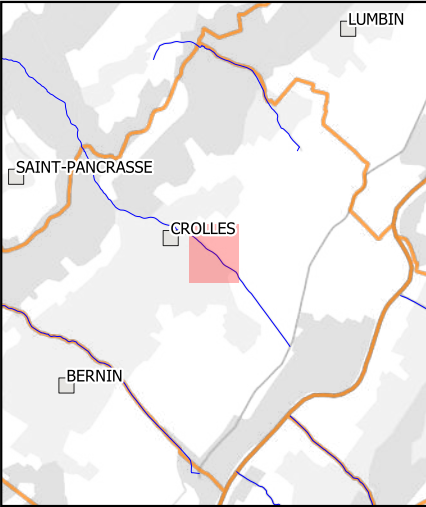
Les types de travaux susceptibles d'être réalisés sur les parcelles listées sont décrits dans la déclaration d'intérêt général. Par ailleurs, les parcelles sont susceptibles de recevoir le passage du personnel et des engins nécessaires aux opérations.

Rivière(s)

Crolles

Commune(s)

38140 (CROLLES)



Commune	Parcelle	Gestion des arbres et des arbustes		Gestion des bois tombés	Enlèvement mécanique des renouées	Enlèvement mécanique des autres invasives	Enlèvement manuel des plantes invasives (tous les ans ou 2 ans)	Visite hors campagne de travaux
38140	000 AO 64	oui	oui	oui	non	non	oui	oui
38140	000 AO 65	oui	non	oui	non	non	oui	oui
38140	000 AP 124	oui	oui	oui	non	non	oui	oui
38140	000 AP 132	oui	oui	oui	non	non	oui	oui
38140	000 AP 133	oui	oui	oui	non	non	oui	oui
38140	000 AP 135	oui	oui	oui	non	non	oui	oui
38140	000 AP 156	oui	oui	oui	non	non	oui	oui
38140	000 AP 157	oui	oui	oui	non	non	oui	oui
38140	000 AP 158	oui	oui	oui	non	non	oui	oui
38140	000 AP 163	oui	oui	oui	non	non	oui	oui
38140	000 AP 164	oui	oui	oui	non	non	oui	oui
38140	000 AP 165	oui	oui	oui	non	non	oui	oui
38140	000 AP 166	oui	oui	oui	non	non	oui	oui
38140	000 AP 167	oui	oui	oui	non	non	oui	oui
38140	000 AP 168	oui	oui	oui	non	non	oui	oui
38140	000 AP 169	oui	oui	oui	non	non	oui	oui
38140	000 AP 205	oui	oui	oui	non	non	oui	oui
38140	000 AP 206	oui	oui	oui	non	non	oui	oui
38140	000 AP 208	oui	oui	oui	non	non	oui	oui
38140	000 AP 209	oui	oui	oui	non	non	oui	oui
38140	000 AP 311	oui	oui	oui	non	non	oui	oui
38140	000 AP 312	oui	oui	oui	non	non	oui	oui
38140	000 AR 1	oui	oui	oui	non	non	oui	oui
38140	000 AR 11	non	non	non	non	non	oui	non
38140	000 AR 12	non	non	non	non	non	oui	non
38140	000 AR 13	non	non	non	non	non	oui	non
38140	000 AR 243	oui	oui	oui	non	non	oui	oui
38140	000 AR 276	oui	non	oui	non	non	oui	oui
38140	000 AR 277	oui	non	oui	non	non	oui	oui
38140	000 AR 3	oui	non	oui	non	non	oui	oui
38140	000 AR 368	oui	oui	oui	non	non	oui	oui
38140	000 ZB 225	non	non	non	oui	non	oui	non
38140	000 ZB 226	non	non	non	non	non	oui	non



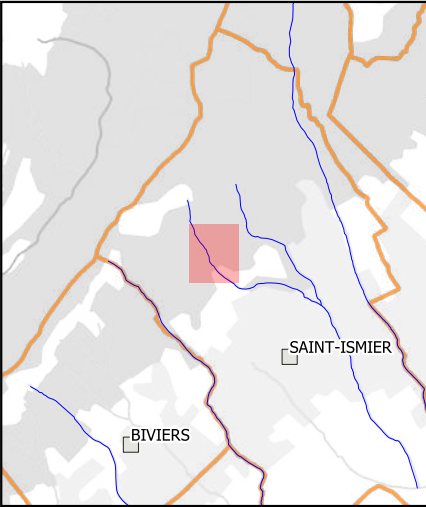
Les types de travaux susceptibles d'être réalisés sur les parcelles listées sont décrits dans la déclaration d'intérêt général. Par ailleurs, les parcelles sont susceptibles de recevoir le passage du personnel et des engins nécessaires aux opérations.

Rivière(s)

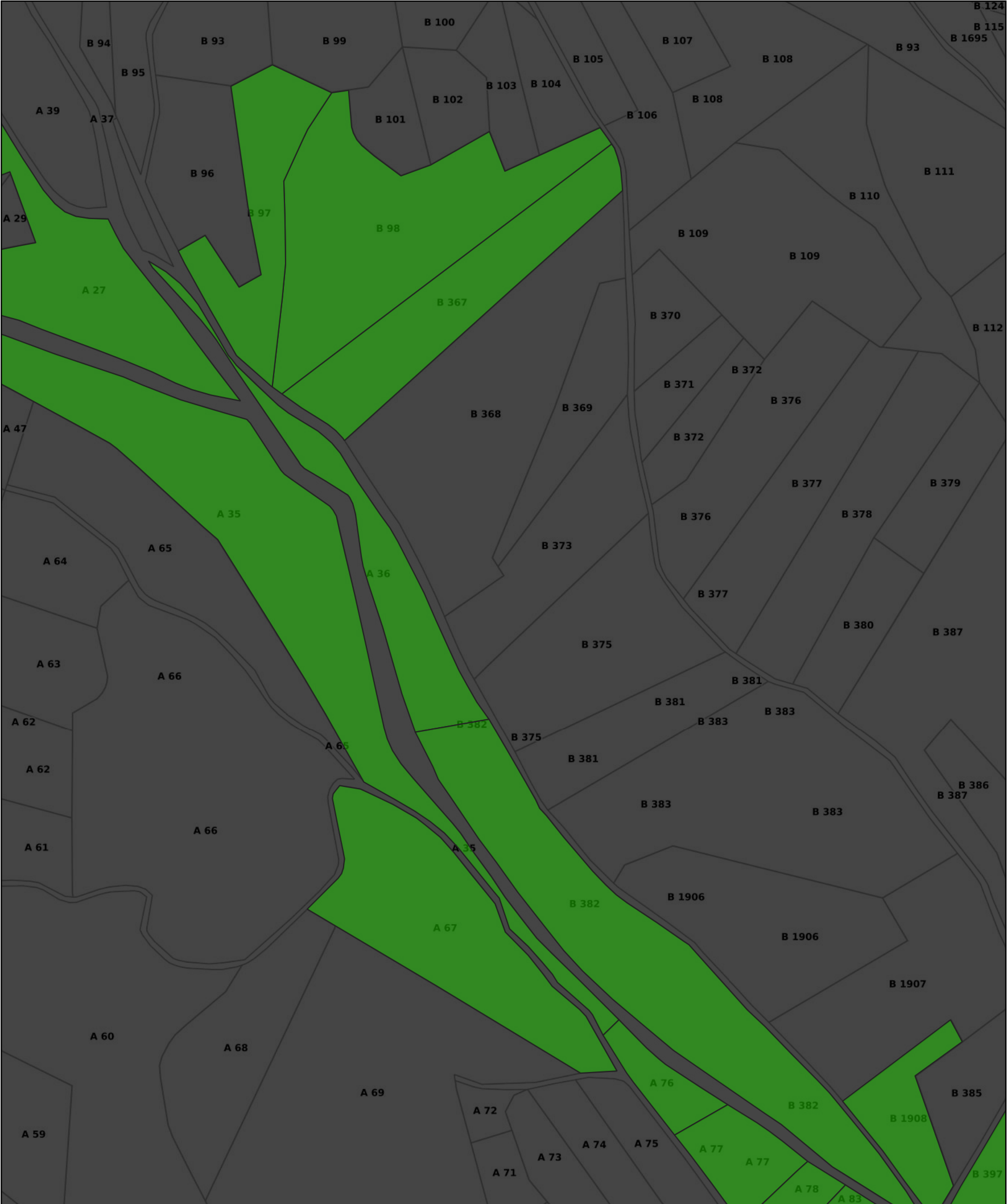
Darguil

Commune(s)

38397 (SAINT-ISMIER)



Commune	Parcelle	Gestion des arbres et des arbustes	Débroussaillage	Gestion des bois tombés	Enlèvement mécanique des renouées	Enlèvement mécanique des autres invasives	Enlèvement manuel des plantes invasives (tous les ans ou 2 ans)	Visite hors campagne de travaux
38397	000 A 27	non	non	non	non	non	oui	non
38397	000 A 35	oui	non	oui	oui	oui	oui	non
38397	000 A 36	non	non	non	non	non	oui	non
38397	000 A 67	oui	non	oui	non	non	oui	non
38397	000 A 76	oui	non	oui	non	non	oui	non
38397	000 A 77	oui	non	oui	non	non	oui	non
38397	000 A 78	oui	non	oui	non	non	oui	non
38397	000 A 83	oui	non	oui	non	non	oui	non
38397	000 B 1908	oui	non	oui	non	non	oui	non
38397	000 B 367	non	non	non	non	non	oui	non
38397	000 B 382	oui	non	oui	non	non	oui	non
38397	000 B 397	oui	non	oui	non	non	oui	non
38397	000 B 97	non	non	non	non	non	oui	non
38397	000 B 98	non	non	non	non	non	oui	non

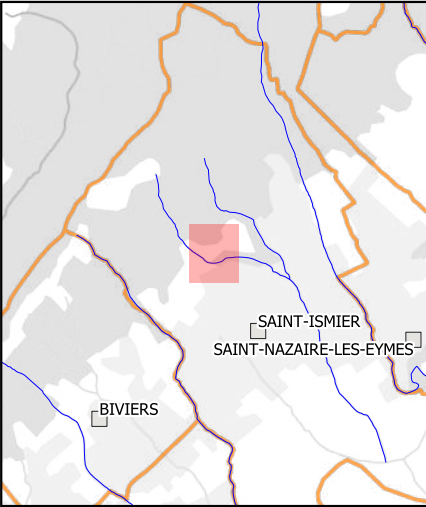


Légende : parcelles riveraines concernées communes

Rivière(s)
Darguil

Commune(s)
38397 (SAINT-ISMIER)

Les types de travaux susceptibles d'être réalisés sur les parcelles listées sont décrits dans la déclaration d'intérêt général. Par ailleurs, les parcelles sont susceptibles de recevoir le passage du personnel et des engins nécessaires aux opérations.



Commune	Parcelle	Gestion des arbres et des arbustes	Débroussaillage	Gestion des bois tombés	Enlèvement mécanique des renouées	Enlèvement mécanique des autres invasives	Enlèvement manuel des plantes invasives (tous les ans ou 2 ans)	Visite hors campagne de travaux
38397	000 A 76	oui	non	oui	non	non	oui	non
38397	000 A 77	oui	non	oui	non	non	oui	non
38397	000 A 78	oui	non	oui	non	non	oui	non
38397	000 A 83	oui	non	oui	non	non	oui	non
38397	000 A 84	oui	non	oui	non	non	oui	non
38397	000 A 85	oui	non	oui	non	non	oui	non
38397	000 A 86	oui	non	oui	non	non	oui	non
38397	000 AB 177	oui	non	oui	non	non	oui	non
38397	000 AB 178	oui	non	oui	non	non	oui	non
38397	000 AB 179	oui	non	oui	non	non	oui	non
38397	000 AB 180	oui	non	oui	non	non	oui	non
38397	000 AB 181	oui	non	oui	non	oui	oui	non
38397	000 AB 185	oui	non	oui	non	non	oui	non
38397	000 AB 186	oui	non	oui	non	oui	oui	non
38397	000 AB 187	oui	non	oui	non	oui	oui	non
38397	000 AB 230	oui	non	oui	non	non	oui	non
38397	000 AB 232	oui	non	oui	non	non	oui	non
38397	000 AB 432	oui	non	oui	non	non	oui	non
38397	000 AB 433	oui	non	oui	non	oui	oui	non
38397	000 AC 16	oui	non	oui	non	non	oui	non
38397	000 AC 17	oui	non	oui	non	non	oui	non
38397	000 B 1908	oui	non	oui	non	non	oui	non
38397	000 B 382	oui	non	oui	non	non	oui	non
38397	000 B 397	oui	non	oui	non	non	oui	non
38397	000 B 399	oui	non	oui	non	non	oui	non
38397	000 B 401	oui	non	oui	non	non	oui	non
38397	000 B 402	oui	non	oui	non	non	oui	non



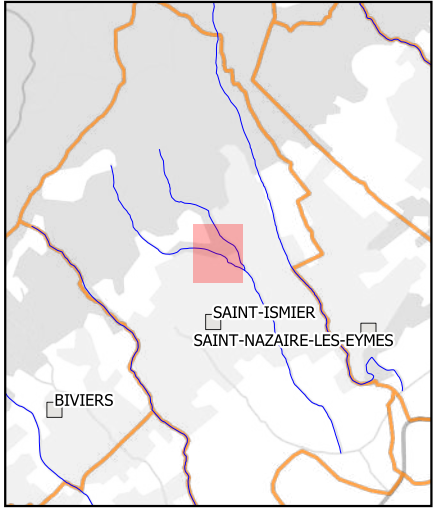
Les types de travaux susceptibles d'être réalisés sur les parcelles listées sont décrits dans la déclaration d'intérêt général. Par ailleurs, les parcelles sont susceptibles de recevoir le passage du personnel et des engins nécessaires aux opérations.

Rivière(s)

Darguil
Larguit


Commune(s)

38397 (SAINT-ISMIER)



Commune	Parcelle	Gestion des arbres et des arbustes	Débroussaillage	Gestion des bois tombés	Enlèvement mécanique des renouées	Enlèvement mécanique des autres invasives	Enlèvement manuel des plantes invasives (tous les ans ou 2 ans)	Visite hors campagne de travaux
38397	000 AB 187	oui	non	oui	non	oui	oui	non
38397	000 AB 230	oui	non	oui	non	non	oui	non
38397	000 AB 232	oui	non	oui	non	non	oui	non
38397	000 AB 233	oui	non	oui	non	non	oui	non
38397	000 AB 234	oui	non	oui	non	non	oui	non
38397	000 AB 235	oui	non	oui	non	non	oui	non
38397	000 AB 236	oui	non	oui	non	non	oui	non
38397	000 AC 17	oui	non	oui	non	non	oui	non
38397	000 AC 19	oui	non	oui	non	non	oui	non
38397	000 AC 20	oui	non	oui	non	non	oui	non
38397	000 AC 21	oui	non	oui	non	non	oui	non
38397	000 AC 22	oui	non	oui	non	non	oui	non
38397	000 AC 26	oui	non	oui	non	non	oui	non
38397	000 AC 30	oui	non	oui	non	non	oui	non
38397	000 AK 118	oui	non	oui	non	non	oui	non
38397	000 AK 124	oui	non	oui	non	non	oui	non
38397	000 AK 138	oui	non	oui	non	non	oui	non
38397	000 AK 139	oui	non	oui	non	non	oui	non
38397	000 AK 140	oui	non	oui	non	non	oui	non
38397	000 AK 141	oui	non	oui	non	non	oui	non
38397	000 AK 142	oui	non	oui	non	oui	oui	non
38397	000 AK 143	oui	non	oui	non	non	oui	non
38397	000 AK 144	oui	non	oui	non	non	oui	non
38397	000 AK 145	oui	non	oui	non	non	oui	non
38397	000 AK 146	oui	non	oui	non	non	oui	non
38397	000 AK 147	oui	non	oui	non	non	oui	non
38397	000 AK 148	oui	non	oui	non	non	oui	non
38397	000 AK 149	oui	non	oui	non	non	oui	non
38397	000 AK 150	oui	non	oui	non	non	oui	non
38397	000 AK 151	oui	non	oui	non	non	oui	non
38397	000 AK 152	oui	non	oui	non	non	oui	non
38397	000 AK 153	oui	non	oui	non	non	oui	non
38397	000 AK 163	oui	non	oui	non	non	oui	non
38397	000 AK 164	oui	non	oui	non	non	oui	non
38397	000 AK 175	oui	non	oui	non	non	oui	non
38397	000 AK 176	oui	non	oui	non	non	oui	non
38397	000 AK 197	oui	non	oui	non	non	oui	non
38397	000 AK 214	oui	non	oui	non	non	oui	non
38397	000 AK 217	oui	non	oui	non	non	oui	non
38397	000 AK 218	oui	non	oui	non	non	oui	non
38397	000 AK 229	oui	non	oui	non	non	oui	non
38397	000 AK 230	oui	non	oui	non	non	oui	non
38397	000 AK 231	oui	non	oui	non	non	oui	non
38397	000 AK 232	oui	non	oui	non	non	oui	non
38397	000 AK 234	oui	non	oui	non	non	oui	non
38397	000 AK 235	oui	non	oui	non	non	oui	non
38397	000 AK 236	oui	non	oui	non	non	oui	non
38397	000 AK 237	oui	non	oui	non	non	oui	non
38397	000 AK 238	oui	non	oui	non	non	oui	non
38397	000 AK 243	oui	non	oui	non	non	oui	non
38397	000 AK 244	oui	non	oui	non	non	oui	non
38397	000 AK 257	oui	non	oui	non	non	oui	non
38397	000 AK 261	oui	non	oui	non	non	oui	non
38397	000 AK 34	oui	non	oui	non	non	oui	non
38397	000 AK 51	oui	non	oui	non	non	oui	non
38397	000 AK 59	oui	non	oui	non	non	oui	non
38397	000 AK 60	oui	non	oui	non	non	oui	non
38397	000 AK 67	oui	non	oui	non	non	oui	non
38397	000 AK 86	oui	non	oui	non	non	oui	non
38397	000 AK 90	oui	non	oui	non	non	oui	oui



Légende :  parcelles riveraines concernées  communes

Sources : Aquabio - 2023, BD TOPAGE® - ©IGN - 2023
Direction Générale des Finances Publiques - Cadastre - 2023

1:2500

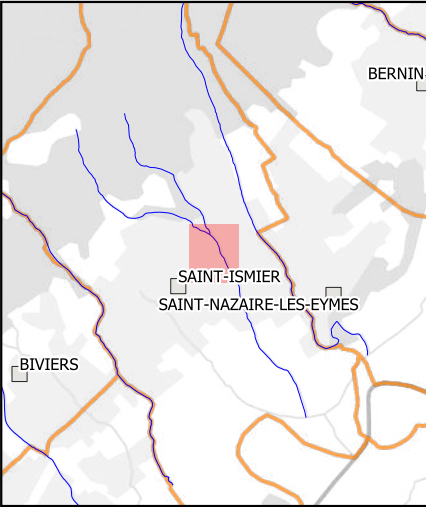
Les types de travaux susceptibles d'être réalisés sur les parcelles listées sont décrits dans la déclaration d'intérêt général. Par ailleurs, les parcelles sont susceptibles de recevoir le passage du personnel et des engins nécessaires aux opérations.

Rivière(s)

Darguil
Larguit

Commune(s)

38397 (SAINT-ISMIER)



Commune	Parcelle	Gestion des arbres et des arbustes	Débroussaillage	Gestion des bois tombés	Enlèvement mécanique des renouées	Enlèvement mécanique des autres invasives	Enlèvement manuel des plantes invasives (tous les ans ou 2 ans)	Visite hors campagne de travaux
38397	000 AK 101	oui	non	oui	non	non	oui	non
38397	000 AK 102	oui	non	oui	non	non	oui	non
38397	000 AK 104	oui	non	oui	non	non	oui	oui
38397	000 AK 106	oui	non	oui	non	non	oui	oui
38397	000 AK 118	oui	non	oui	non	non	oui	non
38397	000 AK 122	oui	non	oui	non	non	oui	non
38397	000 AK 123	oui	non	oui	non	non	oui	non
38397	000 AK 124	oui	non	oui	non	non	oui	non
38397	000 AK 125	oui	non	oui	non	non	oui	non
38397	000 AK 126	oui	non	oui	non	non	oui	non
38397	000 AK 156	oui	non	oui	non	non	oui	non
38397	000 AK 197	oui	non	oui	non	non	oui	non
38397	000 AK 213	oui	non	oui	non	non	oui	oui
38397	000 AK 231	oui	non	oui	non	non	oui	non
38397	000 AK 232	oui	non	oui	non	non	oui	non
38397	000 AK 236	oui	non	oui	non	non	oui	non
38397	000 AK 237	oui	non	oui	non	non	oui	non
38397	000 AK 260	oui	non	oui	non	non	oui	non
38397	000 AK 261	oui	non	oui	non	non	oui	non
38397	000 AK 86	oui	non	oui	non	non	oui	non
38397	000 AK 87	oui	non	oui	non	non	oui	non
38397	000 AK 90	oui	non	oui	non	non	oui	oui
38397	000 AK 93	oui	non	oui	non	non	oui	non
38397	000 AK 94	oui	non	oui	non	non	oui	non
38397	000 AK 95	oui	non	oui	non	non	oui	non
38397	000 AK 96	oui	non	oui	non	non	oui	non
38397	000 AR 135	oui	non	oui	non	non	oui	oui
38397	000 AR 136	oui	non	oui	non	non	oui	oui
38397	000 AR 137	oui	non	oui	non	non	oui	oui
38397	000 AR 138	oui	non	oui	non	non	oui	oui
38397	000 AR 142	oui	non	oui	non	non	oui	oui
38397	000 AR 143	oui	non	oui	non	non	oui	oui
38397	000 AR 144	oui	non	oui	non	non	oui	oui
38397	000 AR 145	oui	non	oui	non	non	oui	oui
38397	000 AR 146	oui	non	oui	non	non	oui	oui
38397	000 AR 147	oui	non	oui	non	non	oui	oui
38397	000 AR 148	oui	non	oui	non	non	oui	oui
38397	000 AR 149	oui	non	oui	non	non	oui	oui
38397	000 AR 157	oui	non	oui	non	non	oui	oui
38397	000 AR 158	oui	non	oui	non	non	oui	oui
38397	000 AR 164	oui	non	oui	non	non	oui	oui
38397	000 AR 168	oui	non	oui	non	non	oui	oui
38397	000 AR 169	oui	non	oui	non	non	oui	oui
38397	000 AR 173	oui	non	oui	non	non	oui	oui
38397	000 AR 185	oui	non	oui	non	non	oui	oui
38397	000 AR 208	oui	non	oui	non	non	oui	oui
38397	000 AR 215	oui	non	oui	non	non	oui	oui
38397	000 AR 221	oui	non	oui	non	non	oui	oui
38397	000 AR 222	oui	non	oui	non	non	oui	oui
38397	000 AR 289	oui	non	oui	non	non	oui	oui
38397	000 AR 391	oui	non	oui	non	non	oui	oui
38397	000 AT 1	oui	non	oui	non	non	oui	oui
38397	000 AT 2	oui	non	oui	non	non	oui	oui
38397	000 AT 313	oui	non	oui	non	non	oui	oui
38397	000 AT 365	oui	non	oui	non	non	oui	oui
38397	000 AT 368	oui	non	oui	non	non	oui	oui
38397	000 AT 369	oui	non	oui	non	non	oui	oui
38397	000 AT 381	oui	non	oui	non	non	oui	oui
38397	000 AT 4	oui	non	oui	non	non	oui	oui



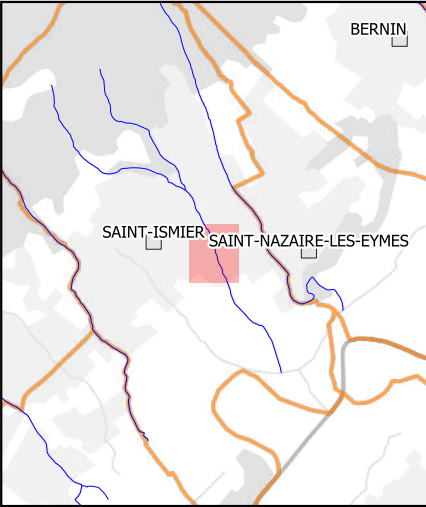
Les types de travaux susceptibles d'être réalisés sur les parcelles listées sont décrits dans la déclaration d'intérêt général. Par ailleurs, les parcelles sont susceptibles de recevoir le passage du personnel et des engins nécessaires aux opérations.

Rivière(s)


Darguil

Commune(s)

38397 (SAINT-ISMIER)



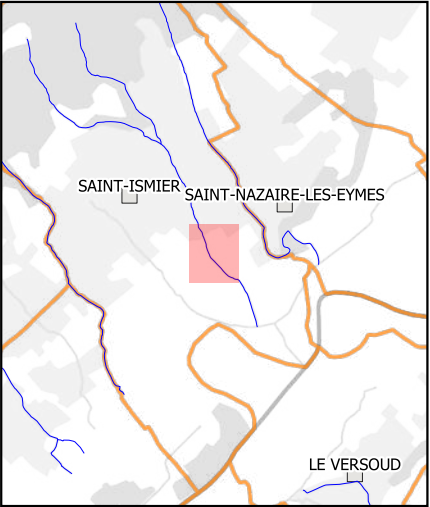
Commune	Parcelle	Gestion des arbres et des arbustes	Débroussaillage	Gestion des bois tombés	Enlèvement mécanique des renouées	Enlèvement mécanique des autres invasives	Enlèvement manuel des plantes invasives (tous les ans ou 2 ans)	Visite hors campagne de travaux
38397	000 AR 135	oui	non	oui	non	non	oui	oui
38397	000 AR 136	oui	non	oui	non	non	oui	oui
38397	000 AR 137	oui	non	oui	non	non	oui	oui
38397	000 AR 148	oui	non	oui	non	non	oui	oui
38397	000 AT 1	oui	non	oui	non	non	oui	oui
38397	000 AT 120	oui	non	oui	non	non	oui	oui
38397	000 AT 128	oui	non	oui	non	non	oui	oui
38397	000 AT 135	oui	non	oui	non	non	oui	oui
38397	000 AT 140	oui	non	oui	non	non	oui	oui
38397	000 AT 141	oui	non	oui	non	non	oui	oui
38397	000 AT 142	oui	non	oui	non	non	oui	oui
38397	000 AT 143	oui	non	oui	non	non	oui	oui
38397	000 AT 144	oui	non	oui	non	non	oui	oui
38397	000 AT 147	oui	non	oui	non	non	oui	oui
38397	000 AT 148	oui	non	oui	non	non	oui	oui
38397	000 AT 149	oui	non	oui	non	non	oui	oui
38397	000 AT 150	oui	non	oui	non	non	oui	oui
38397	000 AT 152	oui	non	oui	non	non	oui	oui
38397	000 AT 154	oui	non	oui	non	non	oui	oui
38397	000 AT 156	oui	non	oui	non	non	oui	oui
38397	000 AT 157	oui	non	oui	non	non	oui	oui
38397	000 AT 159	oui	non	oui	non	non	oui	oui
38397	000 AT 173	oui	non	oui	non	non	oui	oui
38397	000 AT 177	oui	non	oui	non	non	oui	oui
38397	000 AT 18	oui	non	oui	non	non	oui	oui
38397	000 AT 19	oui	non	oui	non	non	oui	oui
38397	000 AT 2	oui	non	oui	non	non	oui	oui
38397	000 AT 20	oui	non	oui	non	non	oui	oui
38397	000 AT 202	oui	non	oui	non	non	oui	oui
38397	000 AT 256	oui	non	oui	non	non	oui	oui
38397	000 AT 271	oui	non	oui	non	non	oui	oui
38397	000 AT 277	oui	non	oui	non	non	oui	oui
38397	000 AT 301	oui	non	oui	non	non	oui	oui
38397	000 AT 303	oui	non	oui	non	non	oui	oui
38397	000 AT 309	oui	non	oui	non	non	oui	oui
38397	000 AT 313	oui	non	oui	non	non	oui	oui
38397	000 AT 354	oui	non	oui	non	non	oui	oui
38397	000 AT 355	oui	non	oui	non	non	oui	oui
38397	000 AT 365	oui	non	oui	non	non	oui	oui
38397	000 AT 368	oui	non	oui	non	non	oui	oui
38397	000 AT 369	oui	non	oui	non	non	oui	oui
38397	000 AT 370	oui	non	oui	non	non	oui	oui
38397	000 AT 371	oui	non	oui	non	non	oui	oui
38397	000 AT 379	oui	non	oui	non	non	oui	oui
38397	000 AT 381	oui	non	oui	non	non	oui	oui
38397	000 AT 385	oui	non	oui	non	non	oui	oui
38397	000 AT 386	oui	non	oui	non	non	oui	oui
38397	000 AT 389	oui	non	oui	non	non	oui	oui
38397	000 AT 390	oui	non	oui	non	non	oui	oui
38397	000 AT 4	oui	non	oui	non	non	oui	oui
38397	000 AT 406	oui	non	oui	non	non	oui	oui
38397	000 BB 69	oui	non	oui	non	non	oui	oui
38397	000 BC 10	oui	non	oui	non	non	oui	oui
38397	000 BC 9	oui	non	oui	non	non	oui	oui



Les types de travaux susceptibles d'être réalisés sur les parcelles listées sont décrits dans la déclaration d'intérêt général. Par ailleurs, les parcelles sont susceptibles de recevoir le passage du personnel et des engins nécessaires aux opérations.

Rivière(s)
Darguil

Commune(s)
38397 (SAINT-ISMIER)



Commune	Parcelle	Gestion des arbres et des arbustes		Gestion des bois tombés	Enlèvement mécanique des renouées	Enlèvement mécanique des autres invasives	Enlèvement manuel des plantes invasives (tous les ans ou 2 ans)	Visite hors campagne de travaux
38397	000 AT 173	oui	non	oui	non	non	oui	oui
38397	000 AT 177	oui	non	oui	non	non	oui	oui
38397	000 AT 202	oui	non	oui	non	non	oui	oui
38397	000 AT 256	oui	non	oui	non	non	oui	oui
38397	000 AT 271	oui	non	oui	non	non	oui	oui
38397	000 AT 277	oui	non	oui	non	non	oui	oui
38397	000 AT 301	oui	non	oui	non	non	oui	oui
38397	000 AT 303	oui	non	oui	non	non	oui	oui
38397	000 AT 309	oui	non	oui	non	non	oui	oui
38397	000 AT 370	oui	non	oui	non	non	oui	oui
38397	000 AT 371	oui	non	oui	non	non	oui	oui
38397	000 BB 69	oui	non	oui	non	non	oui	oui
38397	000 BB 81	oui	non	oui	non	non	oui	oui
38397	000 BC 10	oui	non	oui	non	non	oui	oui
38397	000 BC 104	oui	non	oui	non	non	oui	oui
38397	000 BC 11	oui	non	oui	non	non	oui	oui
38397	000 BC 117	oui	non	oui	non	non	oui	oui
38397	000 BC 13	oui	non	oui	non	non	oui	oui
38397	000 BC 14	oui	non	oui	non	non	oui	oui
38397	000 BC 15	oui	non	oui	non	non	oui	oui
38397	000 BC 16	oui	non	oui	non	non	oui	oui
38397	000 BC 17	oui	non	oui	non	non	oui	oui
38397	000 BC 20	oui	non	oui	non	non	oui	oui
38397	000 BC 53	oui	non	oui	non	non	oui	oui
38397	000 BC 54	oui	non	oui	non	non	oui	oui
38397	000 BC 56	oui	non	oui	non	non	oui	oui
38397	000 BC 57	oui	non	oui	non	non	oui	oui
38397	000 BC 61	oui	non	oui	non	non	oui	oui
38397	000 BC 9	oui	non	oui	non	non	oui	oui



Légende : parcelles riveraines concernées communes

Les types de travaux susceptibles d'être réalisés sur les parcelles listées sont décrits dans la déclaration d'intérêt général. Par ailleurs, les parcelles sont susceptibles de recevoir le passage du personnel et des engins nécessaires aux opérations.

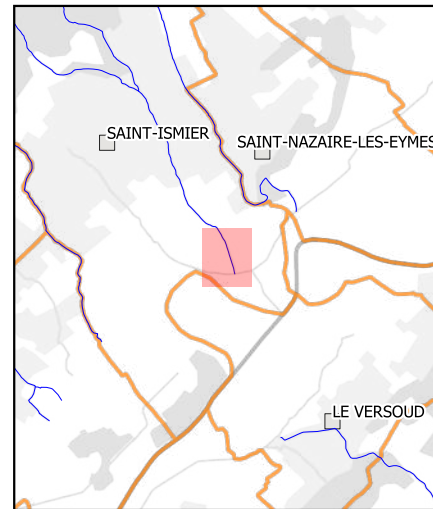
Rivière(s)

Darguil

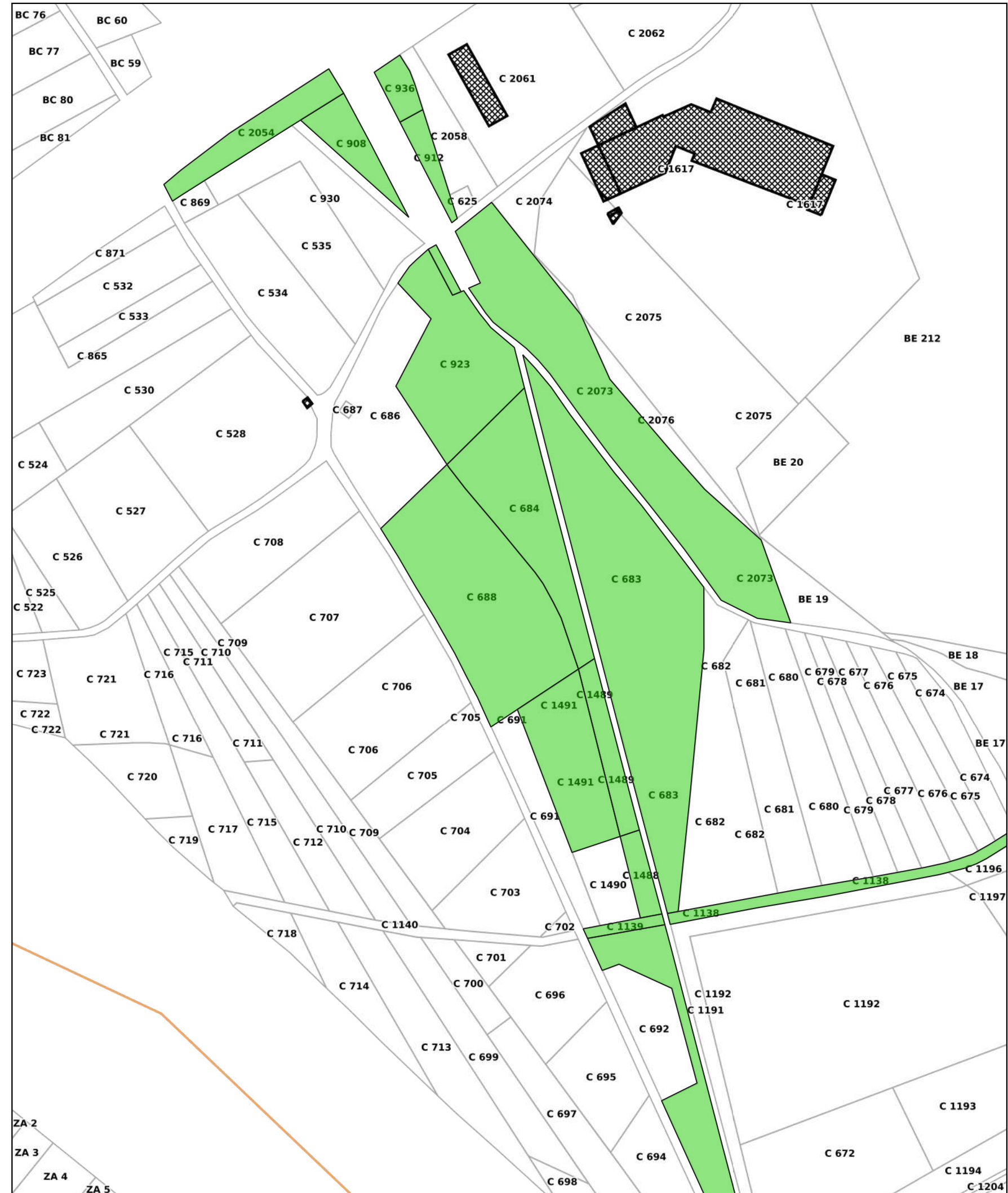
Commune(s)

38538 (LE VERSOUD)

38397 (SAINT-ISMIER)



Commune	Parcelle	Gestion des arbres et des arbustes	Débroussaillage	Gestion des bois tombés	Enlèvement mécanique des renouées	Enlèvement mécanique des autres invasives	Enlèvement manuel des plantes invasives (tous les ans ou 2 ans)	Visite hors campagne de travaux
38397	000 C 1138	oui	non	non	non	non	non	non
38397	000 C 1139	oui	non	non	non	non	non	non
38397	000 C 1488	oui	non	non	non	non	non	non
38397	000 C 1489	oui	non	non	non	non	oui	non
38397	000 C 1491	oui	non	non	non	non	oui	non
38397	000 C 2054	oui	non	non	non	non	oui	oui
38397	000 C 2056	oui	non	non	non	non	oui	non
38397	000 C 2073	oui	non	non	non	non	oui	non
38397	000 C 683	oui	non	non	non	oui	oui	non
38397	000 C 684	oui	non	non	non	non	oui	non
38397	000 C 688	oui	non	non	non	non	oui	non
38397	000 C 693	oui	non	non	non	non	non	non
38397	000 C 908	oui	non	non	non	non	oui	non
38397	000 C 912	oui	non	non	non	non	oui	non
38397	000 C 923	oui	non	non	non	non	oui	non
38397	000 C 936	oui	non	non	non	non	oui	non



Légende :  parcelles riveraines concernées  communes

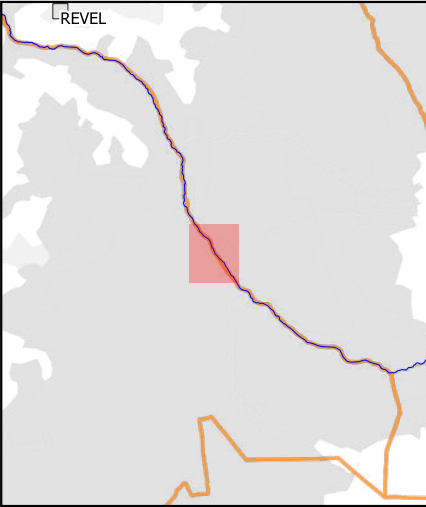
Sources : Aquabio - 2023, BD TOPAGE® - ©IGN - 2023
Direction Générale des Finances Publiques - Cadastre - 2023

1:2500

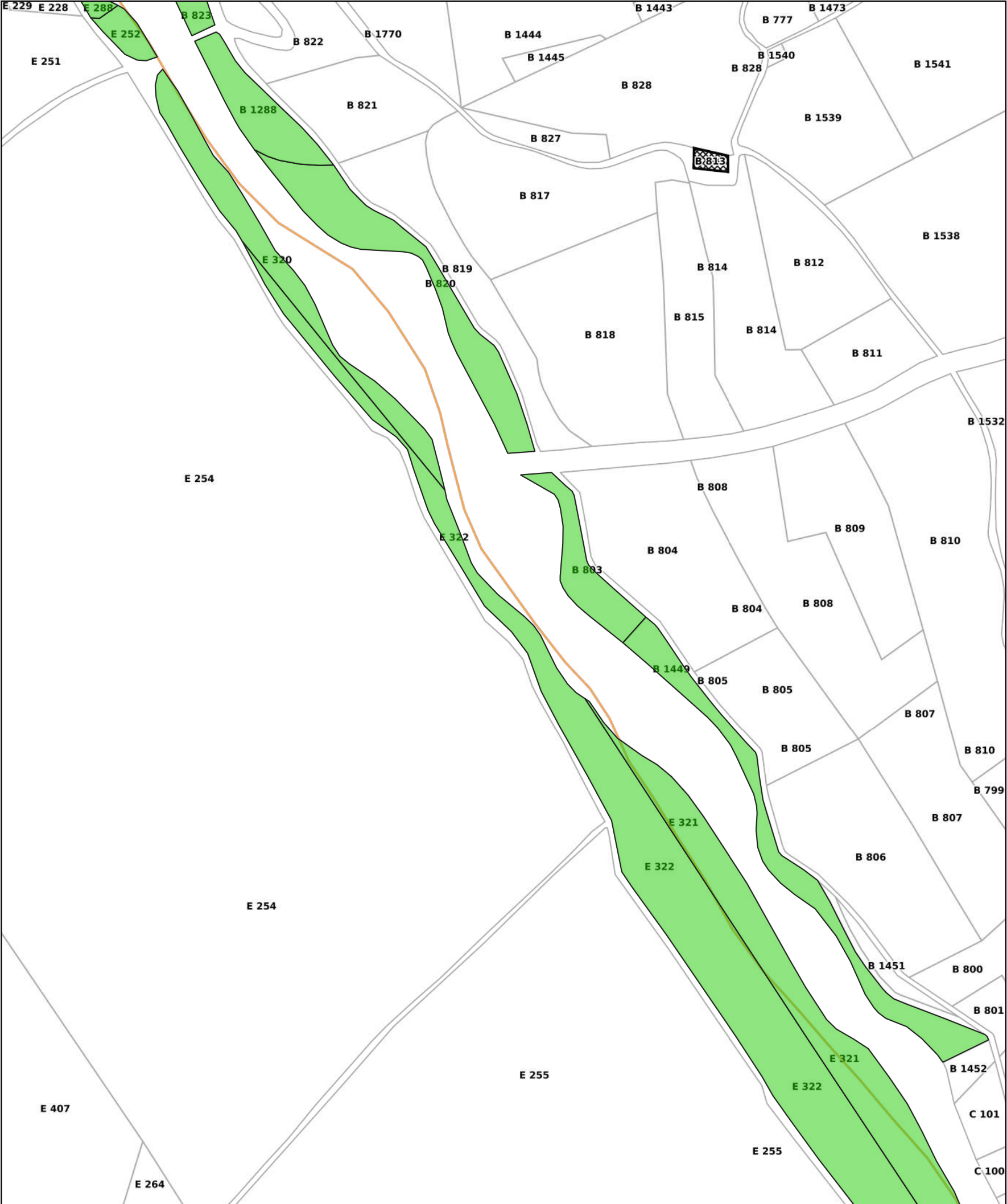
Les types de travaux susceptibles d'être réalisés sur les parcelles listées sont décrits dans la déclaration d'intérêt général. Par ailleurs, les parcelles sont susceptibles de recevoir le passage du personnel et des engins nécessaires aux opérations.

Rivière(s)
Domenon

Commune(s)
38422 (SAINT-MARTIN-D'URIAGE)
38334 (REVEL)



Commune	Parcelle	Gestion des arbres et des arbustes	Débroussaillage	Gestion des bois tombés	Enlèvement mécanique des renouées	Enlèvement mécanique des autres invasives	Enlèvement manuel des plantes invasives (tous les ans ou 2 ans)	Visite hors campagne de travaux
38334	000 B 1288	non	non	non	non	non	oui	non
38334	000 B 1449	non	non	non	non	non	oui	non
38334	000 B 803	non	non	non	non	non	oui	non
38334	000 B 820	non	non	non	non	non	oui	non
38334	000 B 823	non	non	non	non	non	oui	non
38422	000 E 252	non	non	non	non	non	oui	non
38422	000 E 288	non	non	non	non	non	oui	non
38422	000 E 320	non	non	non	non	non	oui	non
38422	000 E 321	non	non	non	non	non	oui	non
38422	000 E 322	non	non	non	non	non	oui	non



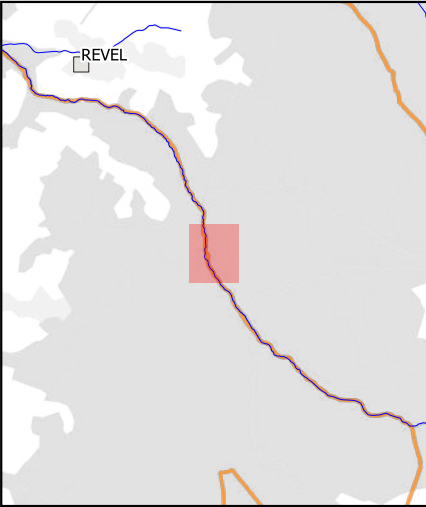
Rivière(s)

Domenon

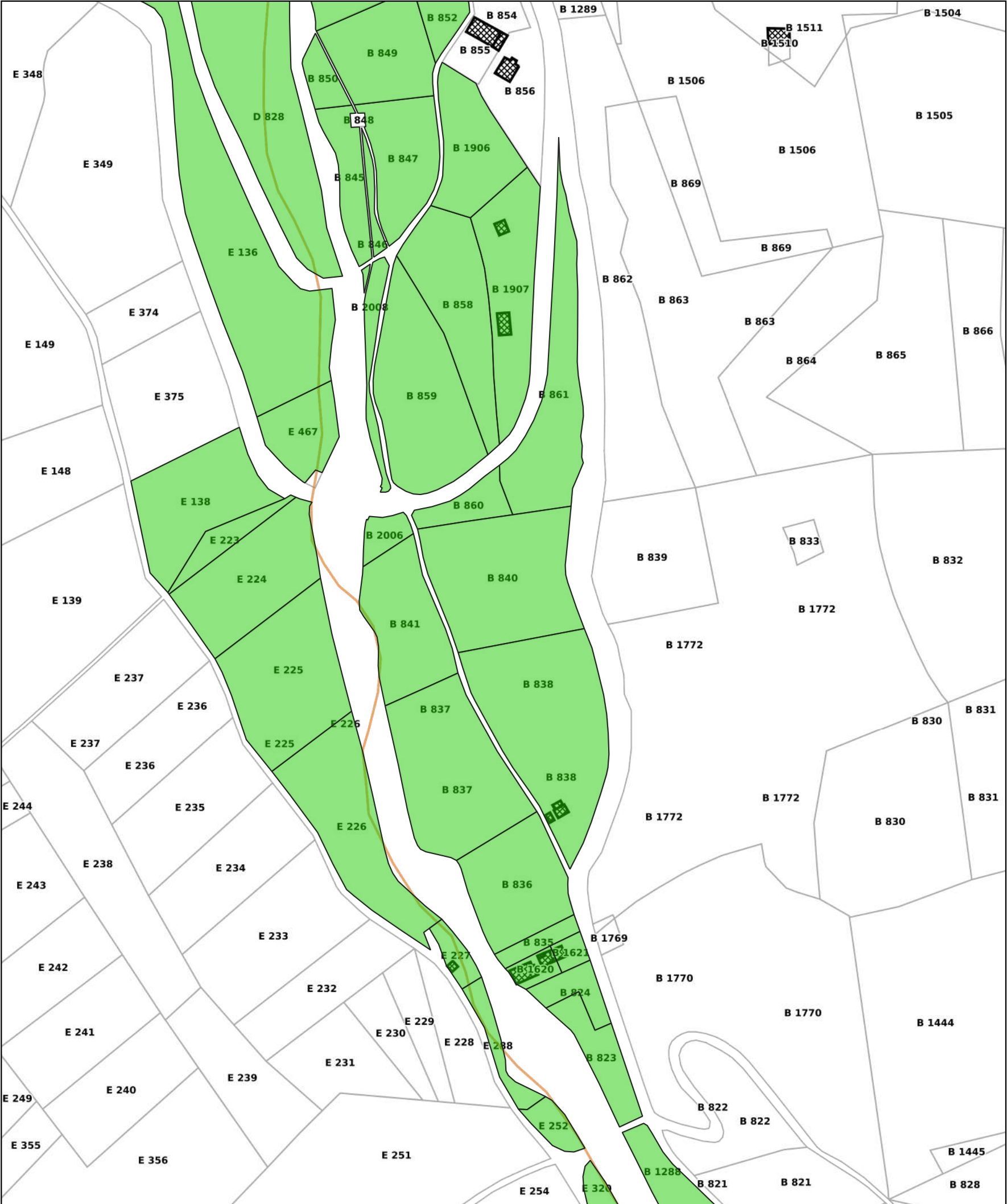
Commune(s)

38422 (SAINT-MARTIN-D'URIAGE)
38334 (REVEL)

Les types de travaux susceptibles d'être réalisés sur les parcelles listées sont décrits dans la déclaration d'intérêt général. Par ailleurs, les parcelles sont susceptibles de recevoir le passage du personnel et des engins nécessaires aux opérations.



Commune	Parcelle	Gestion des arbres et des arbustes	Débroussaillage	Gestion des bois tombés	Enlèvement mécanique des renouées	Enlèvement mécanique des autres invasives	Enlèvement manuel des plantes invasives (tous les ans ou 2 ans)	Visite hors campagne de travaux
38334	000 B 1288	non	non	non	non	non	oui	non
38334	000 B 1620	non	non	non	non	non	oui	non
38334	000 B 1621	non	non	non	non	non	oui	non
38334	000 B 1906	non	non	non	non	non	oui	non
38334	000 B 1907	non	non	non	non	non	oui	non
38334	000 B 2006	non	non	non	non	non	oui	non
38334	000 B 2008	non	non	non	non	non	oui	non
38334	000 B 823	non	non	non	non	non	oui	non
38334	000 B 824	non	non	non	non	non	oui	non
38334	000 B 835	non	non	non	non	non	oui	non
38334	000 B 836	non	non	non	non	non	oui	non
38334	000 B 837	non	non	non	non	non	oui	non
38334	000 B 838	non	non	non	non	non	oui	non
38334	000 B 840	non	non	non	non	non	oui	non
38334	000 B 841	non	non	non	non	non	oui	non
38334	000 B 844	non	non	non	non	non	oui	non
38334	000 B 845	non	non	non	non	non	oui	non
38334	000 B 846	non	non	non	non	non	oui	non
38334	000 B 847	non	non	non	non	non	oui	non
38334	000 B 849	non	non	non	non	non	oui	non
38334	000 B 850	non	non	non	non	non	oui	non
38334	000 B 852	non	non	non	non	non	oui	non
38334	000 B 858	non	non	non	non	non	oui	non
38334	000 B 859	non	non	non	non	non	oui	non
38334	000 B 860	non	non	non	non	non	oui	non
38334	000 B 861	non	non	non	non	non	oui	non
38422	000 D 828	non	non	oui	non	non	oui	non
38422	000 E 136	non	non	non	non	non	oui	non
38422	000 E 138	non	non	non	non	non	oui	non
38422	000 E 223	non	non	non	non	non	oui	non
38422	000 E 224	non	non	non	oui	non	oui	non
38422	000 E 225	non	non	non	oui	non	oui	non
38422	000 E 226	non	non	non	oui	non	oui	non
38422	000 E 227	non	non	non	non	non	oui	non
38422	000 E 252	non	non	non	non	non	oui	non
38422	000 E 288	non	non	non	non	non	oui	non
38422	000 E 320	non	non	non	non	non	oui	non
38422	000 E 467	non	non	non	oui	non	oui	non



Les types de travaux susceptibles d'être réalisés sur les parcelles listées sont décrits dans la déclaration d'intérêt général. Par ailleurs, les parcelles sont susceptibles de recevoir le passage du personnel et des engins nécessaires aux opérations.

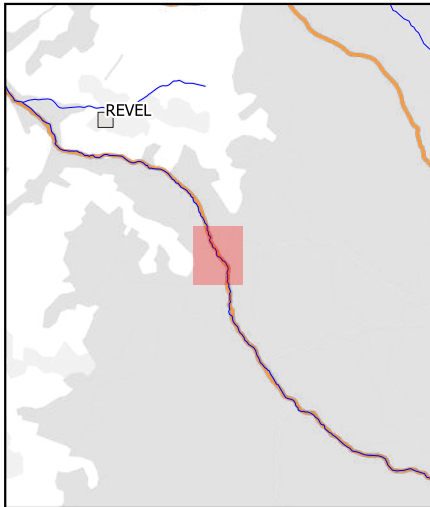
Rivière(s)

Domenon

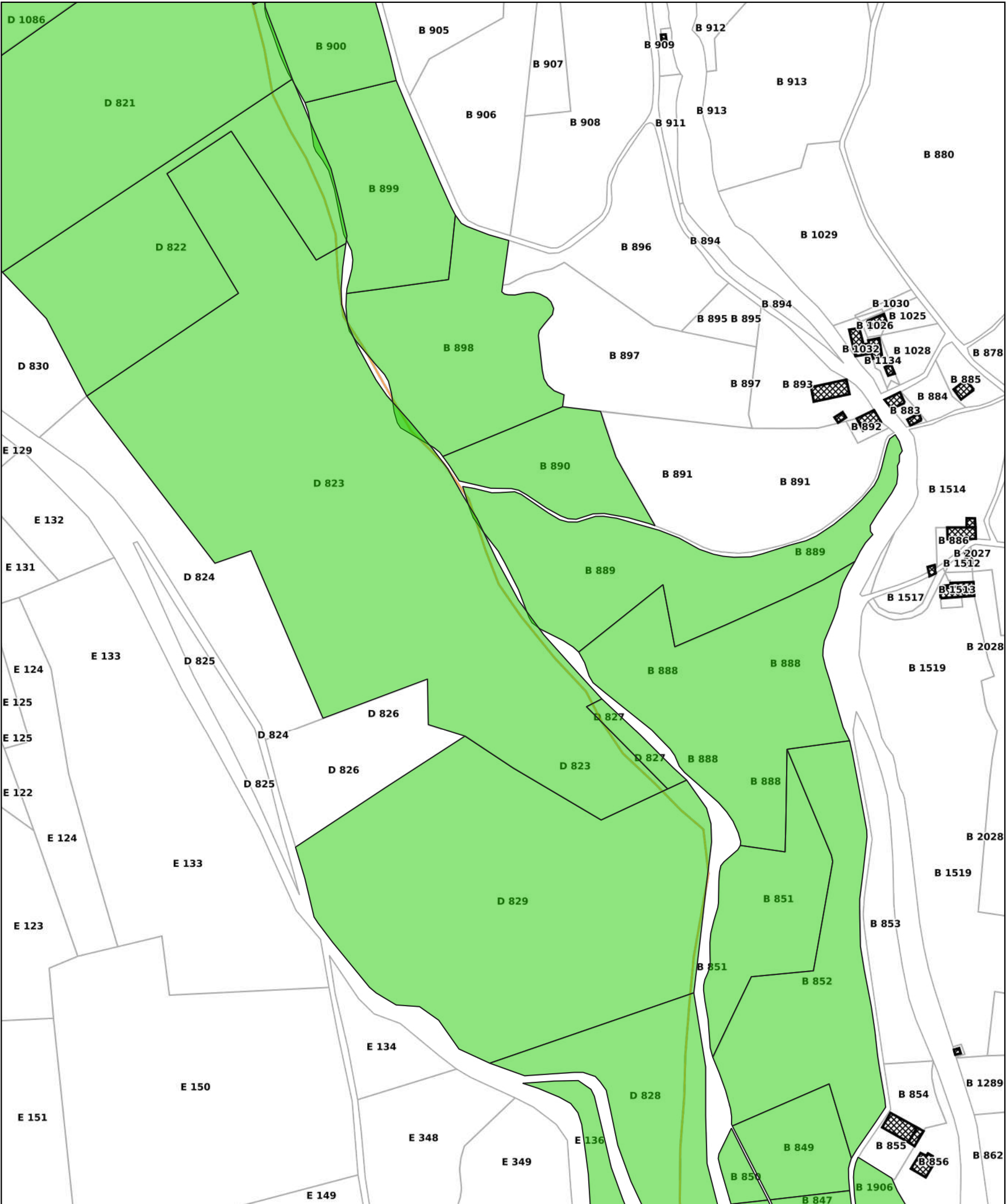
Commune(s)

38422 (SAINT-MARTIN-D'URIAGE)

38334 (REVEL)



Commune	Parcelle	Gestion des arbres et des arbustes	Débroussaillage	Gestion des bois tombés	Enlèvement mécanique des renouées	Enlèvement mécanique des autres invasives	Enlèvement manuel des plantes invasives (tous les ans ou 2 ans)	Visite hors campagne de travaux
38334	000 B 1906	non	non	non	non	non	oui	non
38334	000 B 845	non	non	non	non	non	oui	non
38334	000 B 847	non	non	non	non	non	oui	non
38334	000 B 849	non	non	non	non	non	oui	non
38334	000 B 850	non	non	non	non	non	oui	non
38334	000 B 851	non	non	non	non	non	oui	non
38334	000 B 852	non	non	non	non	non	oui	non
38334	000 B 888	non	non	non	non	non	oui	non
38334	000 B 889	non	non	non	non	non	oui	non
38334	000 B 890	non	non	non	non	non	oui	non
38334	000 B 898	non	non	non	non	non	oui	non
38334	000 B 899	non	non	non	non	non	oui	non
38334	000 B 900	non	non	non	non	non	oui	non
38422	000 D 1086	non	non	non	non	non	oui	non
38422	000 D 821	non	non	non	non	non	oui	non
38422	000 D 822	non	non	non	non	non	oui	non
38422	000 D 823	non	non	non	non	non	oui	non
38422	000 D 827	non	non	non	non	non	oui	non
38422	000 D 828	non	non	non	oui	non	oui	non
38422	000 D 829	non	non	non	non	non	oui	non
38422	000 D 980	non	non	non	non	non	oui	non
38422	000 E 136	non	non	non	non	non	oui	non



Légende : parcelles riveraines concernées communes

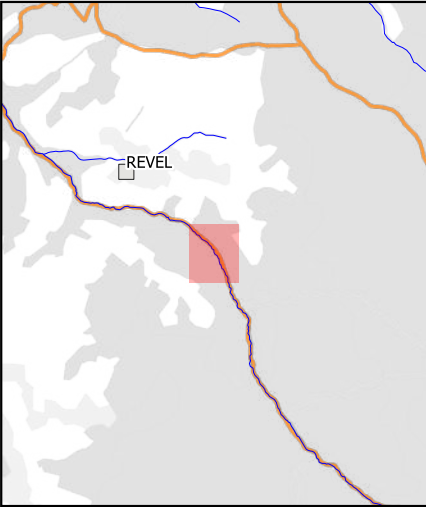
Sources : Aquabio - 2023, BD TOPAGE® - ©IGN - 2023
Direction Générale des Finances Publiques - Cadastre - 2023

1:2500

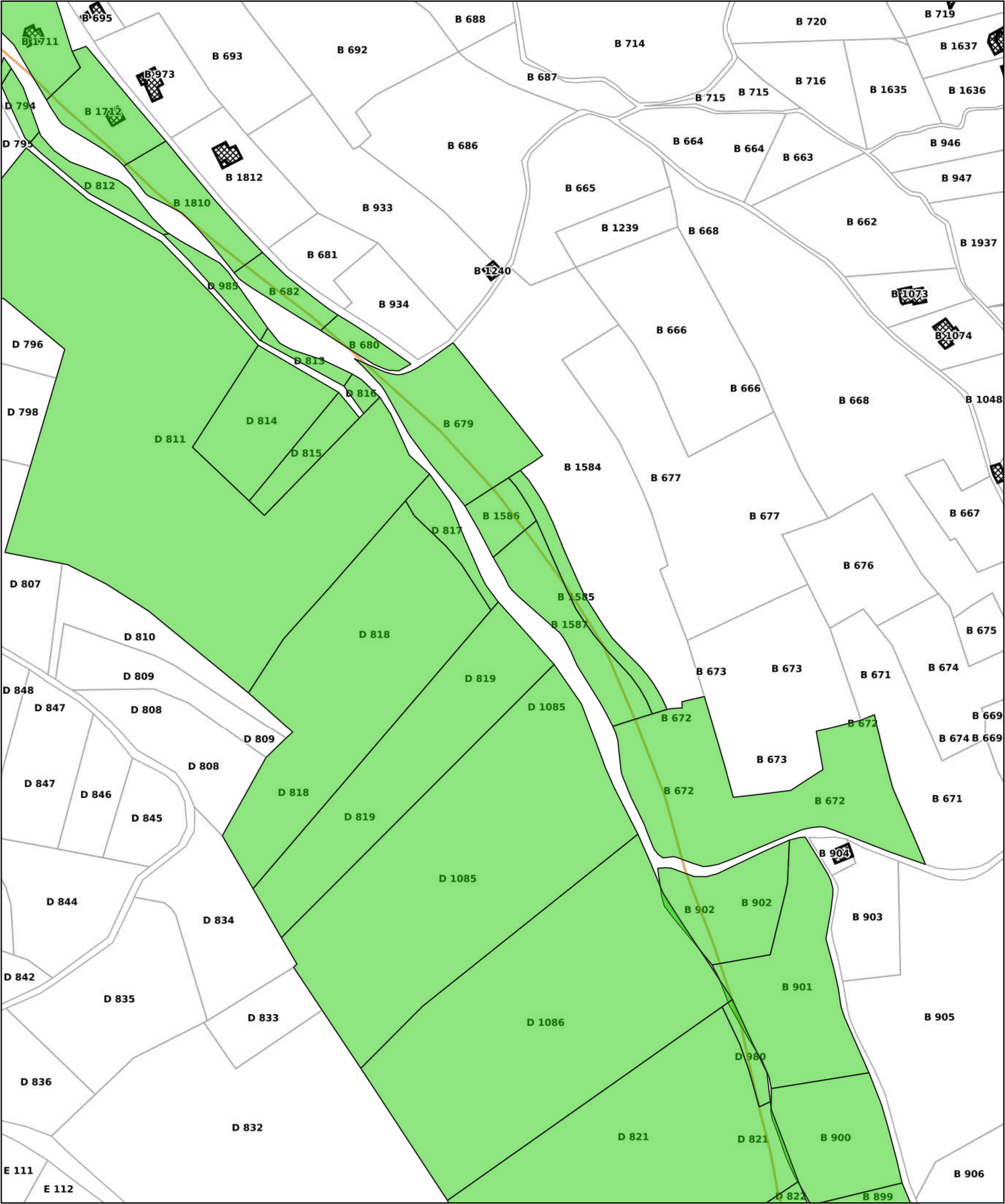
Rivière(s)
Domenon

Commune(s)
38422 (SAINT-MARTIN-D'URIAGE)
38334 (REVEL)

Les types de travaux susceptibles d'être réalisés sur les parcelles listées sont décrits dans la déclaration d'intérêt général. Par ailleurs, les parcelles sont susceptibles de recevoir le passage du personnel et des engins nécessaires aux opérations.



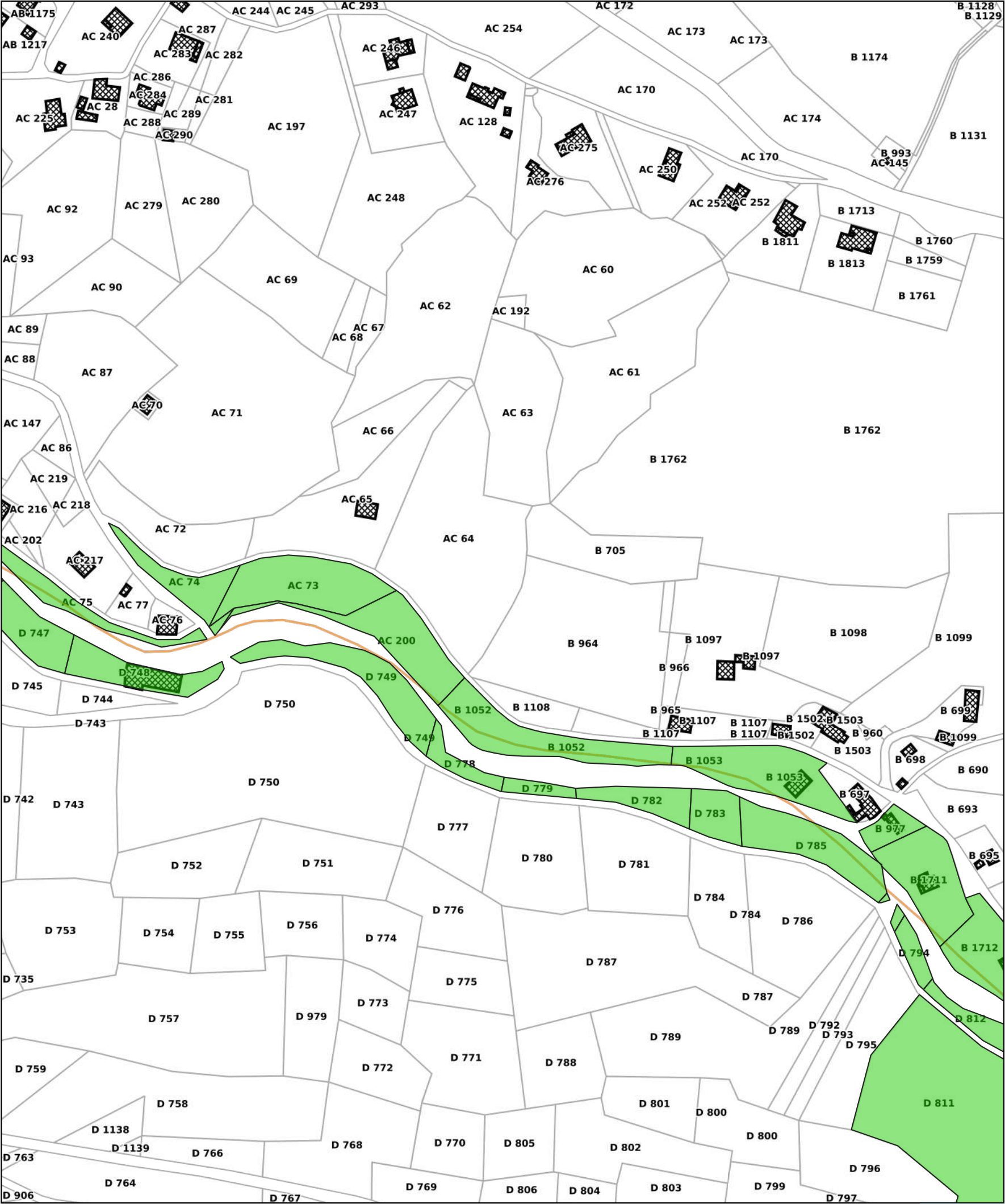
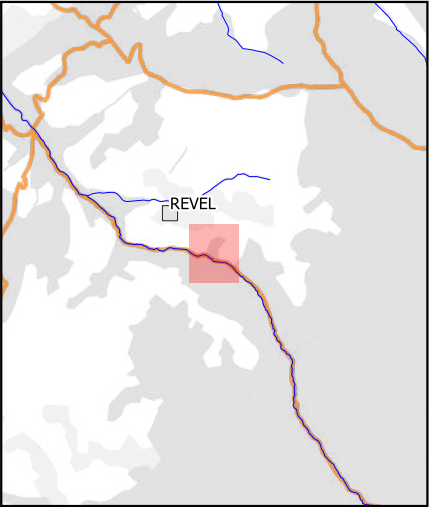
Commune	Parcelle	Gestion des arbres et des arbustes	Débroussaillage	Gestion des bois tombés	Enlèvement mécanique des renouées	Enlèvement mécanique des autres invasives	Enlèvement manuel des plantes invasives (tous les ans ou 2 ans)	Visite hors campagne de travaux
38334	000 B 1585	non	non	non	non	non	oui	non
38334	000 B 1586	non	non	non	non	non	oui	non
38334	000 B 1587	non	non	non	non	non	oui	non
38334	000 B 1711	oui	non	oui	non	non	oui	oui
38334	000 B 1712	oui	non	oui	non	non	oui	oui
38334	000 B 1810	oui	non	oui	non	non	oui	oui
38334	000 B 672	non	non	non	non	non	oui	non
38334	000 B 679	non	non	non	non	non	oui	non
38334	000 B 680	non	non	non	non	non	oui	non
38334	000 B 682	oui	non	oui	non	non	oui	oui
38334	000 B 899	non	non	non	non	non	oui	non
38334	000 B 900	non	non	non	non	non	oui	non
38334	000 B 901	non	non	non	non	non	oui	non
38334	000 B 902	non	non	non	non	non	oui	non
38422	000 D 1085	non	non	non	non	non	oui	non
38422	000 D 1086	non	non	non	non	non	oui	non
38422	000 D 791	oui	non	oui	non	non	oui	oui
38422	000 D 794	oui	non	oui	non	non	oui	oui
38422	000 D 811	oui	non	oui	non	non	oui	oui
38422	000 D 812	oui	non	oui	non	non	oui	oui
38422	000 D 813	non	non	non	non	non	oui	non
38422	000 D 814	non	non	non	non	non	oui	non
38422	000 D 815	non	non	non	non	non	oui	non
38422	000 D 816	non	non	non	non	non	oui	non
38422	000 D 817	non	non	non	non	non	oui	non
38422	000 D 818	non	non	non	non	non	oui	non
38422	000 D 819	non	non	non	non	non	oui	non
38422	000 D 821	non	non	non	non	non	oui	non
38422	000 D 822	non	non	non	non	non	oui	non
38422	000 D 980	non	non	non	non	non	oui	non
38422	000 D 985	oui	non	oui	non	non	oui	oui



Rivière(s)
Domenon

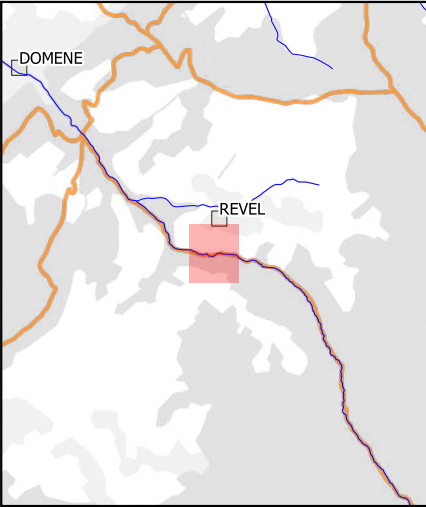
Commune(s)
38422 (SAINT-MARTIN-D'URIAGE)
38334 (REVEL)

Commune	Parcelle	Gestion des arbres et des arbustes		Débroussaillage	Gestion des bois tombés	Enlèvement mécanique des renouées	Enlèvement mécanique des autres invasives	Enlèvement manuel des plantes invasives (tous les ans ou 2 ans)	Visite hors campagne de travaux
38334	000 AC 200	oui	non	oui	non	non	non	oui	non
38334	000 AC 201	oui	non	oui	non	non	non	oui	non
38334	000 AC 73	oui	non	oui	non	non	non	oui	non
38334	000 AC 74	oui	non	oui	non	non	non	oui	non
38334	000 AC 75	oui	non	oui	non	non	non	oui	non
38334	000 B 1052	oui	non	oui	non	non	non	oui	oui
38334	000 B 1053	oui	non	oui	non	non	non	oui	oui
38334	000 B 1711	oui	non	oui	non	non	non	oui	oui
38334	000 B 1712	oui	non	oui	non	non	non	oui	oui
38334	000 B 977	oui	non	oui	non	non	non	oui	oui
38422	000 D 1482	oui	non	oui	non	non	non	oui	non
38422	000 D 747	oui	non	oui	non	non	non	oui	non
38422	000 D 748	oui	non	oui	non	non	non	oui	non
38422	000 D 749	oui	non	oui	non	non	non	oui	non
38422	000 D 778	oui	non	oui	non	non	non	oui	non
38422	000 D 779	oui	non	oui	non	non	non	oui	non
38422	000 D 782	oui	non	oui	non	non	non	oui	oui
38422	000 D 783	oui	non	oui	non	non	non	oui	oui
38422	000 D 785	oui	non	oui	non	non	non	oui	oui
38422	000 D 790	oui	non	oui	non	non	non	oui	oui
38422	000 D 791	oui	non	oui	non	non	non	oui	oui
38422	000 D 794	oui	non	oui	non	non	non	oui	oui
38422	000 D 811	oui	non	oui	non	non	non	oui	oui
38422	000 D 812	oui	non	oui	non	non	non	oui	oui

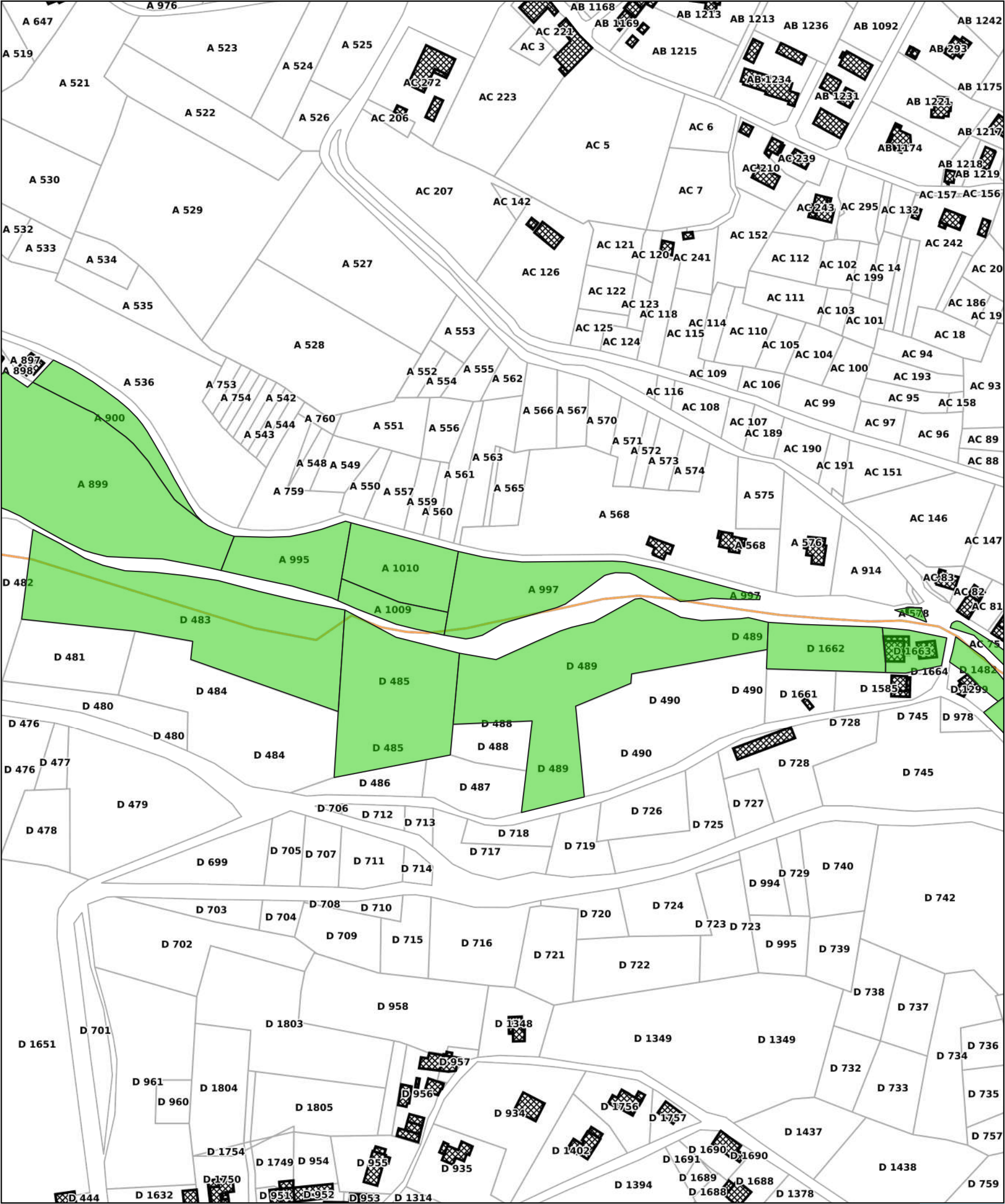


Rivière(s)
Domenon

Commune(s)
38422 (SAINT-MARTIN-D'URIAGE)
38334 (REVEL)



Commune	Parcelle	Gestion des arbres et des arbustes	Débroussaillage	Gestion des bois tombés	Enlèvement mécanique des renouées	Enlèvement mécanique des autres invasives	Enlèvement manuel des plantes invasives (tous les ans ou 2 ans)	Visite hors campagne de travaux
38334	000 A 1009	non	non	non	non	non	oui	non
38334	000 A 1010	non	non	non	non	non	oui	non
38334	000 A 578	oui	non	oui	non	non	oui	non
38334	000 A 899	non	non	non	non	non	oui	non
38334	000 A 900	non	non	non	non	non	oui	non
38334	000 A 995	non	non	non	non	non	oui	non
38334	000 A 997	oui	oui	oui	non	non	oui	oui
38334	000 AC 75	oui	non	oui	non	non	oui	non
38422	000 D 1482	oui	non	oui	non	non	oui	non
38422	000 D 1662	oui	oui	oui	non	non	oui	oui
38422	000 D 1663	oui	non	oui	non	non	oui	non
38422	000 D 483	non	non	non	non	non	oui	non
38422	000 D 485	non	non	non	non	non	oui	non
38422	000 D 489	oui	oui	oui	non	non	oui	oui
38422	000 D 747	oui	non	oui	non	non	oui	non



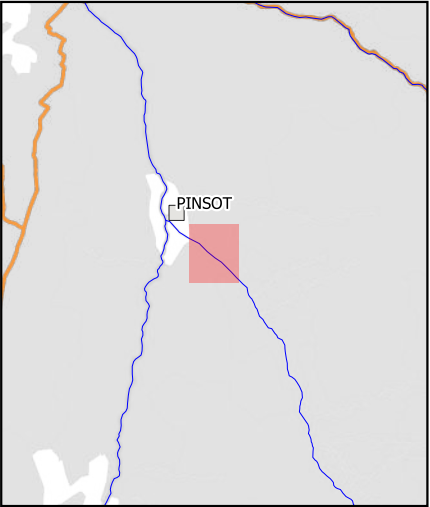
Rivière(s)

Gleyzin

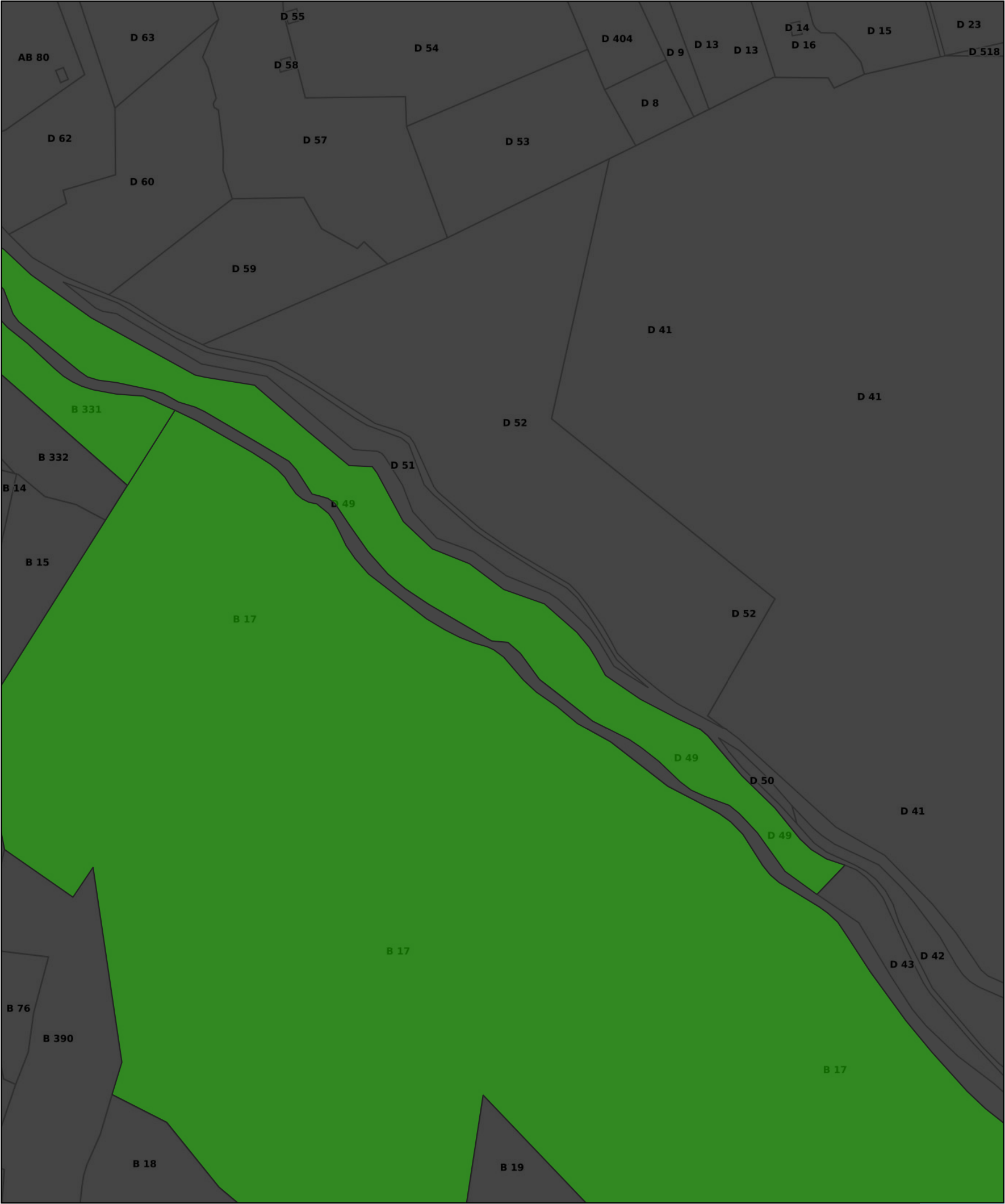
Commune(s)

38163 (LE HAUT-BREDA)

Les types de travaux susceptibles d'être réalisés sur les parcelles listées sont décrits dans la déclaration d'intérêt général. Par ailleurs, les parcelles sont susceptibles de recevoir le passage du personnel et des engins nécessaires aux opérations.



Commune	Parcelle	Gestion des arbres et des arbustes	Débroussaillage	Gestion des bois tombés	Enlèvement mécanique des renouées	Enlèvement mécanique des autres invasives	Enlèvement manuel des plantes invasives (tous les ans ou 2 ans)	Visite hors campagne de travaux
38163	306 B 17	non	non	non	non	non	oui	non
38163	306 B 331	non	non	non	non	non	oui	non
38163	306 D 49	non	non	non	oui	non	oui	non



Les types de travaux susceptibles d'être réalisés sur les parcelles listées sont décrits dans la déclaration d'intérêt général. Par ailleurs, les parcelles sont susceptibles de recevoir le passage du personnel et des engins nécessaires aux opérations.

Rivière(s)

Goncelin

Commune(s)

38181 (GONCELIN)



Commune	Parcelle	Gestion des arbres et des arbustes		Débroussaillage	Gestion des bois tombés	Enlèvement mécanique des renouées	Enlèvement mécanique des autres invasives	Enlèvement manuel des plantes invasives (tous les ans ou 2 ans)	Visite hors campagne de travaux
38181	000 AC 301	oui	non	oui	non	non	non	oui	oui
38181	000 AC 302	oui	non	oui	non	non	non	oui	oui
38181	000 AC 309	oui	non	oui	non	non	non	oui	non
38181	000 AC 310	oui	non	oui	non	non	non	oui	non
38181	000 AC 311	oui	non	oui	non	non	non	oui	non
38181	000 AC 4	oui	non	oui	non	non	non	oui	oui
38181	000 AC 448	oui	non	oui	non	non	non	oui	oui
38181	000 AC 483	oui	non	oui	non	non	non	oui	oui
38181	000 AC 495	oui	non	oui	non	non	non	oui	oui
38181	000 AC 497	oui	non	oui	non	non	non	oui	oui
38181	000 AC 501	oui	non	oui	non	non	non	oui	oui
38181	000 AC 504	oui	non	oui	non	non	non	oui	oui
38181	000 AC 508	oui	non	oui	non	non	non	oui	oui
38181	000 AC 510	oui	non	oui	non	non	non	oui	oui
38181	000 AE 363	oui	non	oui	non	non	non	oui	oui
38181	000 AE 369	oui	non	oui	non	non	non	oui	oui
38181	000 AE 371	oui	non	oui	non	non	non	oui	oui
38181	000 AE 372	oui	non	oui	non	non	non	oui	oui
38181	000 AE 452	oui	non	oui	non	non	non	oui	oui
38181	000 AE 914	oui	non	oui	non	non	non	oui	oui
38181	000 AE 916	oui	oui	oui	non	non	non	oui	oui
38181	000 B 11	oui	non	oui	non	non	non	oui	non
38181	000 B 12	oui	non	oui	oui	oui	oui	oui	non
38181	000 B 3	non	non	non	non	non	non	oui	non
38181	000 C 37	oui	non	oui	non	non	non	oui	non
38181	000 C 38	non	non	non	non	non	non	oui	non



Légende : parcelles riveraines concernées communes

Les types de travaux susceptibles d’être réalisés sur les parcelles listées sont décrits dans la déclaration d’intérêt général. Par ailleurs, les parcelles sont susceptibles de recevoir le passage du personnel et des engins nécessaires aux opérations.

Rivière(s)
Goncelin

Commune(s)
38181 (GONCELIN)



Commune	Parcelle	Gestion des arbres et des arbustes		Gestion des débroussaillages	Gestion des bois tombés	Enlèvement mécanique des renouées	Enlèvement mécanique des autres invasives	Enlèvement manuel des plantes invasives (tous les ans ou 2 ans)	Visite hors campagne de travaux
38181	000 AC 4	oui	non	oui	non	non	non	oui	oui
38181	000 AC 448	oui	non	oui	non	non	non	oui	oui
38181	000 AC 483	oui	non	oui	non	non	non	oui	oui
38181	000 AC 495	oui	non	oui	non	non	non	oui	oui
38181	000 AC 497	oui	non	oui	non	non	non	oui	oui
38181	000 AC 501	oui	non	oui	non	non	non	oui	oui
38181	000 AC 504	oui	non	oui	non	non	non	oui	oui
38181	000 AC 508	oui	non	oui	non	non	non	oui	oui
38181	000 AC 510	oui	non	oui	non	non	non	oui	oui
38181	000 AD 262	non	oui	oui	non	non	non	oui	oui
38181	000 AD 269	non	oui	oui	non	non	non	oui	oui
38181	000 AD 416	non	oui	oui	non	non	non	oui	oui
38181	000 AD 417	non	oui	oui	non	non	non	oui	oui
38181	000 AD 418	non	oui	oui	non	non	non	oui	oui
38181	000 AD 419	non	oui	oui	non	non	non	oui	oui
38181	000 AD 420	non	oui	oui	non	non	non	oui	oui
38181	000 AD 421	non	oui	oui	non	non	non	oui	oui
38181	000 AD 423	non	non	oui	non	non	non	oui	oui
38181	000 AD 436	non	non	oui	non	non	non	oui	oui
38181	000 AD 556	non	non	oui	non	non	non	oui	oui
38181	000 AD 580	non	non	oui	non	non	non	oui	oui
38181	000 AD 581	non	non	oui	non	non	non	oui	oui
38181	000 AD 583	non	non	oui	non	non	non	oui	oui
38181	000 AD 584	non	non	oui	non	non	non	oui	oui
38181	000 AD 585	non	non	oui	non	non	non	oui	oui
38181	000 AD 587	non	non	oui	non	non	non	oui	oui
38181	000 AE 289	non	non	oui	non	non	non	oui	oui
38181	000 AE 291	non	non	oui	non	non	non	oui	oui
38181	000 AE 292	non	oui	oui	non	non	non	oui	oui
38181	000 AE 303	non	oui	oui	non	non	non	oui	oui
38181	000 AE 305	non	oui	oui	non	non	non	oui	oui
38181	000 AE 306	non	oui	oui	non	non	non	oui	oui
38181	000 AE 316	oui	oui	oui	non	non	non	oui	oui
38181	000 AE 317	oui	oui	oui	non	non	non	oui	oui
38181	000 AE 321	oui	oui	oui	non	non	non	oui	oui
38181	000 AE 362	oui	oui	oui	non	non	non	oui	oui
38181	000 AE 363	oui	non	oui	non	non	non	oui	oui
38181	000 AE 369	oui	non	oui	non	non	non	oui	oui
38181	000 AE 371	oui	non	oui	non	non	non	oui	oui
38181	000 AE 372	oui	non	oui	non	non	non	oui	oui
38181	000 AE 451	oui	oui	oui	non	non	non	oui	oui
38181	000 AE 452	oui	non	oui	non	non	non	oui	oui
38181	000 AE 483	non	oui	oui	non	non	non	oui	oui
38181	000 AE 486	non	oui	oui	non	non	non	oui	oui
38181	000 AE 504	non	non	oui	non	non	non	oui	oui
38181	000 AE 518	non	non	oui	non	non	non	oui	oui
38181	000 AE 519	non	non	oui	non	non	non	oui	oui
38181	000 AE 524	oui	oui	oui	non	non	non	oui	oui
38181	000 AE 525	oui	oui	oui	non	non	non	oui	oui
38181	000 AE 580	non	non	oui	non	non	non	oui	oui
38181	000 AE 776	oui	oui	oui	non	non	non	oui	oui
38181	000 AE 777	oui	oui	oui	non	non	non	oui	oui
38181	000 AE 778	oui	oui	oui	non	non	non	oui	oui
38181	000 AE 779	oui	oui	oui	non	non	non	oui	oui
38181	000 AE 914	oui	non	oui	non	non	non	oui	oui
38181	000 AE 916	oui	oui	oui	non	non	non	oui	oui



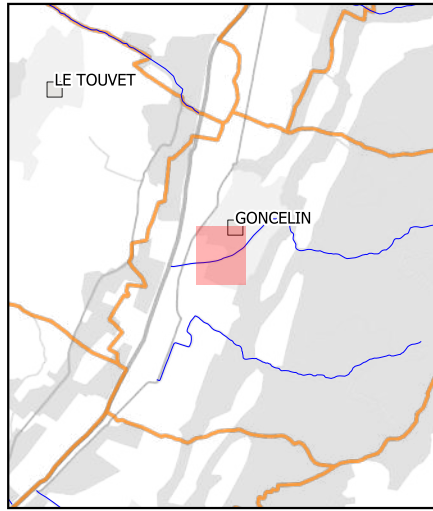
Les types de travaux susceptibles d'être réalisés sur les parcelles listées sont décrits dans la déclaration d'intérêt général. Par ailleurs, les parcelles sont susceptibles de recevoir le passage du personnel et des engins nécessaires aux opérations.

Rivière(s)

Goncelin

Commune(s)

38181 (GONCELIN)



Commune	Parcelle	Gestion des arbres et des arbustes	Débroussaillage	Gestion des bois tombés	Enlèvement mécanique des renouées	Enlèvement mécanique des autres invasives	Enlèvement manuel des plantes invasives (tous les ans ou 2 ans)	Visite hors campagne de travaux
38181	000 AD 10	oui	non	oui	oui	non	oui	oui
38181	000 AD 18	oui	non	oui	non	non	oui	oui
38181	000 AD 416	non	oui	oui	non	non	oui	oui
38181	000 AD 417	non	oui	oui	non	non	oui	oui
38181	000 AD 418	non	oui	oui	non	non	oui	oui
38181	000 AD 419	non	oui	oui	non	non	oui	oui
38181	000 AD 420	non	oui	oui	non	non	oui	oui
38181	000 AD 421	non	oui	oui	non	non	oui	oui
38181	000 AD 423	non	non	oui	non	non	oui	oui
38181	000 AD 436	non	non	oui	non	non	oui	oui
38181	000 AD 451	oui	non	oui	non	non	oui	oui
38181	000 AD 507	non	non	non	non	non	oui	non
38181	000 AD 556	non	non	oui	non	non	oui	oui
38181	000 AD 580	non	non	oui	non	non	oui	oui
38181	000 AD 581	non	non	oui	non	non	oui	oui
38181	000 AD 583	non	non	oui	non	non	oui	oui
38181	000 AD 584	non	non	oui	non	non	oui	oui
38181	000 AD 585	non	non	oui	non	non	oui	oui
38181	000 AD 587	non	non	oui	non	non	oui	oui
38181	000 AD 753	oui	non	oui	non	non	oui	oui
38181	000 AE 102	non	non	non	non	non	oui	non
38181	000 AE 148	oui	non	oui	non	non	oui	oui
38181	000 AE 154	oui	non	oui	oui	non	oui	oui
38181	000 AE 162	oui	non	oui	non	non	oui	oui
38181	000 AE 163	oui	non	oui	non	non	oui	oui
38181	000 AE 164	oui	non	oui	oui	non	oui	oui
38181	000 AE 165	oui	non	oui	non	non	oui	oui
38181	000 AE 289	non	non	oui	non	non	oui	oui
38181	000 AE 291	non	non	oui	non	non	oui	oui
38181	000 AE 292	non	oui	oui	non	non	oui	oui
38181	000 AE 504	non	non	oui	non	non	oui	oui
38181	000 AE 518	non	non	oui	non	non	oui	oui
38181	000 AE 519	non	non	oui	non	non	oui	oui
38181	000 AE 580	non	non	oui	non	non	oui	oui
38181	000 AE 612	non	non	oui	non	non	oui	oui
38181	000 AE 682	oui	non	oui	non	non	oui	oui



Légende :  parcelles riveraines concernées  communes

Sources : Aquabio - 2023, BD TOPAGE® - ©IGN - 2023
Direction Générale des Finances Publiques - Cadastre - 2023

1:2500

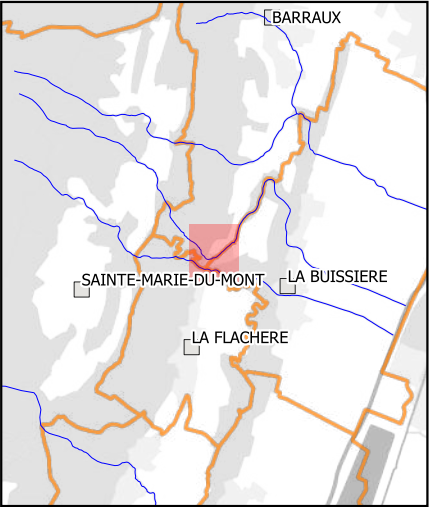
Les types de travaux susceptibles d'être réalisés sur les parcelles listées sont décrits dans la déclaration d'intérêt général. Par ailleurs, les parcelles sont susceptibles de recevoir le passage du personnel et des engins nécessaires aux opérations.

Rivière(s)

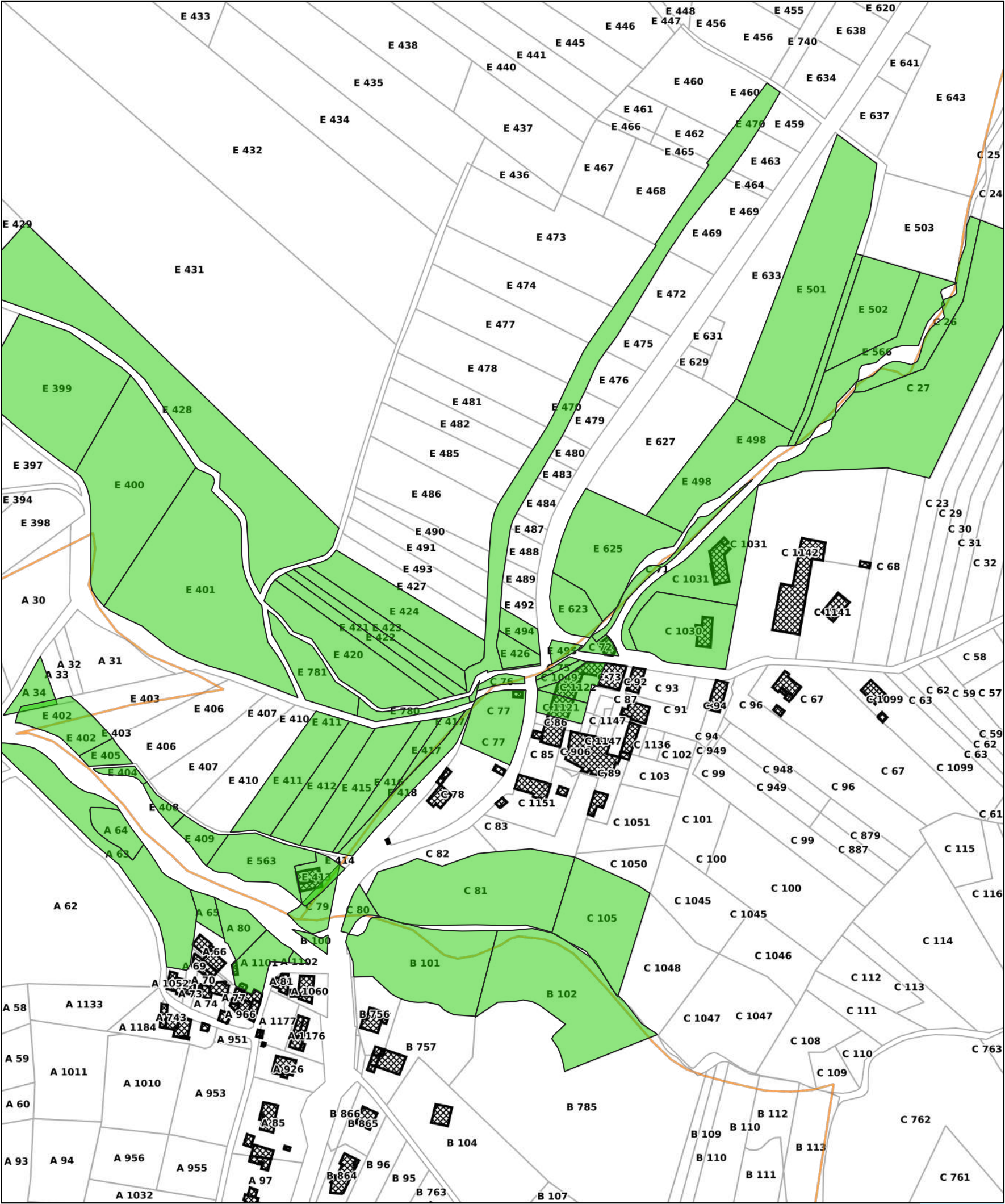
Granges
Ville_RD

Commune(s)

38166 (LA FLACHERE)
38062 (LA BUISSIÈRE)
38027 (BARRAUX)



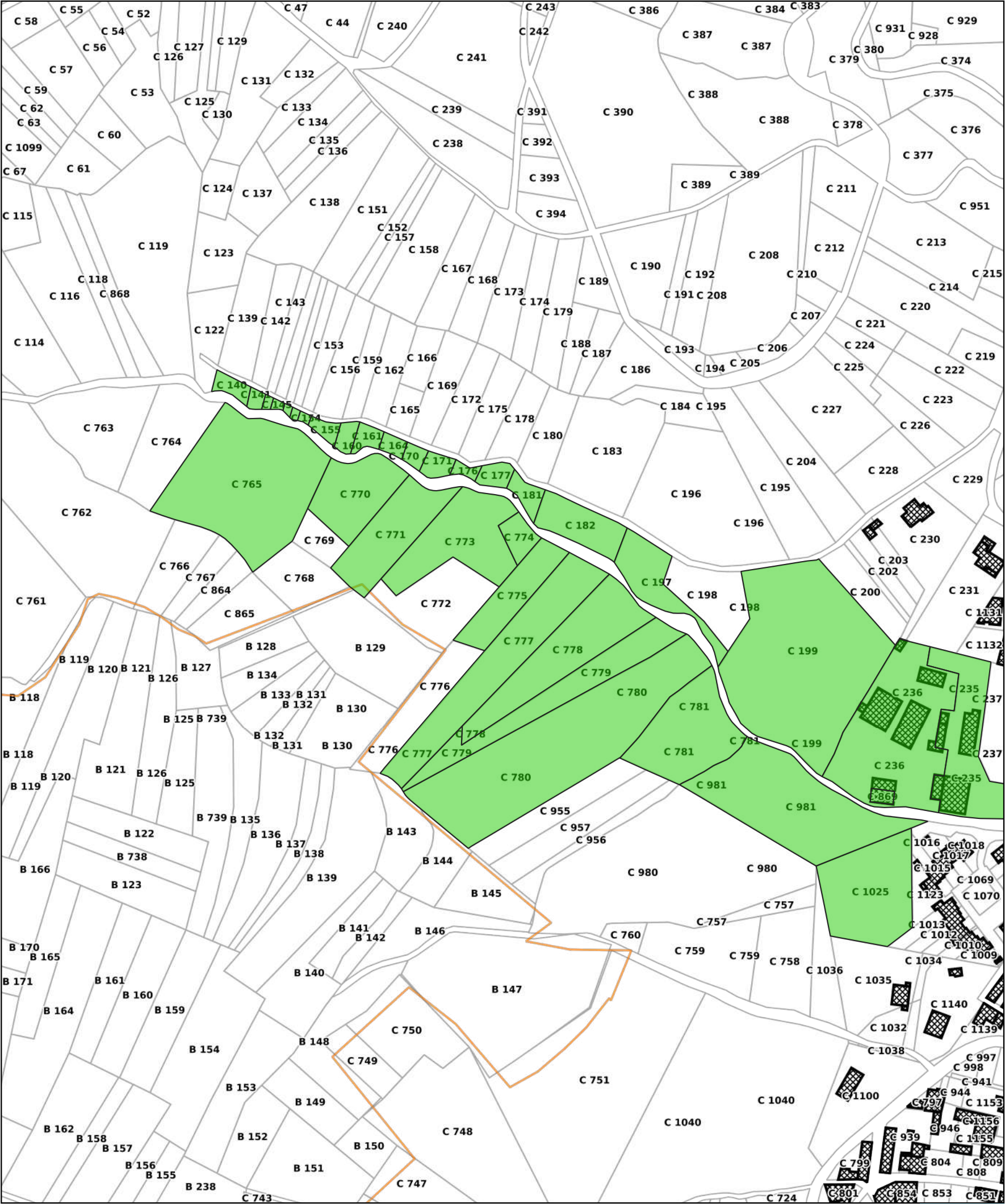
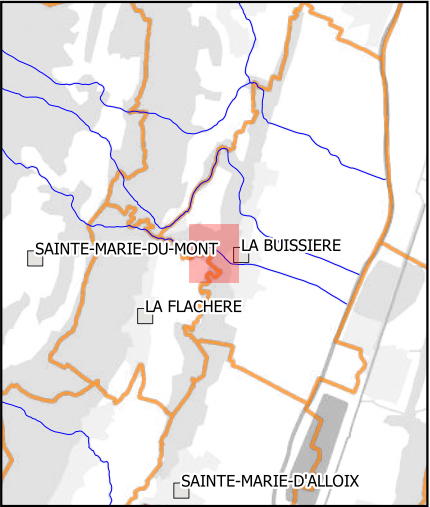
Commune	Parcelle	Gestion des arbres et des arbustes	Débroussaillage	Gestion des bois tombés	Enlèvement mécanique des renouées	Enlèvement mécanique des autres invasives	Enlèvement manuel des plantes invasives (tous les ans ou 2 ans)	Visite hors campagne de travaux
38166	000 A 1101	non	non	non	non	non	oui	non
38166	000 A 1102	non	non	non	non	non	oui	non
38166	000 A 34	non	non	non	non	non	oui	non
38166	000 A 63	non	non	non	non	non	oui	non
38166	000 A 64	non	non	non	non	non	oui	non
38166	000 A 65	non	non	non	non	non	oui	non
38166	000 A 80	non	non	non	non	non	oui	non
38166	000 B 100	non	non	non	non	non	oui	non
38166	000 B 101	non	non	non	non	non	oui	non
38166	000 B 102	non	non	non	non	non	oui	non
38062	000 C 1030	oui	oui	oui	non	non	oui	non
38062	000 C 1031	oui	oui	oui	non	non	oui	non
38062	000 C 1049	oui	oui	oui	non	non	oui	non
38062	000 C 105	non	non	non	non	non	oui	non
38062	000 C 1121	oui	oui	oui	non	non	oui	non
38062	000 C 1122	oui	oui	oui	non	non	oui	non
38062	000 C 26	non	non	non	non	non	oui	non
38062	000 C 27	non	non	non	non	non	oui	non
38062	000 C 71	oui	oui	oui	oui	non	oui	non
38062	000 C 72	oui	oui	oui	non	non	oui	non
38062	000 C 75	oui	oui	oui	non	non	oui	non
38062	000 C 76	oui	oui	oui	non	non	oui	non
38062	000 C 77	oui	oui	oui	non	non	oui	non
38062	000 C 79	non	non	non	non	non	oui	non
38062	000 C 80	non	non	non	non	non	oui	non
38062	000 C 81	non	non	non	non	non	oui	non
38027	000 E 399	non	non	non	non	non	oui	non
38027	000 E 400	non	non	non	non	non	oui	non
38027	000 E 401	non	non	oui	non	non	oui	non
38027	000 E 402	non	non	non	non	non	oui	non
38027	000 E 404	non	non	non	non	non	oui	non
38027	000 E 405	non	non	non	non	non	oui	non
38027	000 E 408	non	non	non	non	non	oui	non
38027	000 E 409	non	non	non	non	non	oui	non
38027	000 E 411	oui	non	oui	non	non	oui	non
38027	000 E 412	oui	non	oui	non	non	oui	non
38027	000 E 413	non	non	non	non	non	oui	non
38027	000 E 415	oui	non	oui	non	oui	oui	non
38027	000 E 416	oui	non	oui	non	non	oui	non
38027	000 E 417	oui	oui	oui	non	non	oui	non
38027	000 E 418	oui	oui	oui	non	non	oui	non
38027	000 E 420	oui	non	oui	non	non	oui	non
38027	000 E 421	oui	oui	oui	non	non	oui	non
38027	000 E 422	oui	oui	oui	non	non	oui	non
38027	000 E 423	oui	oui	oui	non	non	oui	non
38027	000 E 424	oui	oui	oui	non	non	oui	non
38027	000 E 425	oui	oui	oui	non	non	oui	non
38027	000 E 426	oui	oui	oui	oui	non	oui	non
38027	000 E 428	non	non	non	non	non	oui	non
38027	000 E 470	oui	oui	oui	non	non	oui	non
38027	000 E 494	oui	oui	oui	non	non	oui	non
38027	000 E 495	oui	oui	oui	non	non	oui	non
38027	000 E 498	oui	oui	oui	non	non	oui	non
38027	000 E 501	non	non	non	non	non	oui	non
38027	000 E 502	non	non	non	non	non	oui	non
38027	000 E 563	non	non	non	non	non	oui	non
38027	000 E 566	non	non	non	non	non	oui	non
38027	000 E 623	oui	oui	oui	non	non	oui	non
38027	000 E 625	oui	oui	oui	non	non	oui	non
38027	000 E 780	oui	oui	oui	non	non	oui	non
38027	000 E 781	oui	non	oui	non	non	oui	non
38027	000 E 799	non	non	non	non	non	oui	non



Rivière(s)
Granges

Commune(s)
38166 (LA FLACHERE)
38062 (LA BUISSIERE)

Commune	Parcelle	Gestion des arbres et des arbustes		Gestion des bois tombés	Enlèvement mécanique des renouées	Enlèvement mécanique des autres invasives	Enlèvement manuel des plantes invasives (tous les ans ou 2 ans)	Visite hors campagne de travaux
38062	000 C 1025	non	oui	oui	non	non	oui	oui
38062	000 C 140	non	non	non	non	non	oui	non
38062	000 C 141	non	non	non	non	non	oui	non
38062	000 C 144	non	non	non	non	non	oui	non
38062	000 C 145	non	non	non	non	non	oui	non
38062	000 C 148	non	non	non	non	non	oui	non
38062	000 C 149	non	non	non	non	non	oui	non
38062	000 C 154	non	non	non	non	non	oui	non
38062	000 C 155	non	non	non	non	non	oui	non
38062	000 C 160	non	non	non	non	non	oui	non
38062	000 C 161	non	non	non	non	non	oui	non
38062	000 C 164	non	non	non	non	non	oui	non
38062	000 C 170	oui	non	oui	non	non	oui	oui
38062	000 C 171	oui	non	oui	non	non	oui	oui
38062	000 C 176	oui	non	oui	non	non	oui	oui
38062	000 C 177	oui	non	oui	non	non	oui	oui
38062	000 C 181	oui	non	oui	non	non	oui	oui
38062	000 C 182	oui	non	oui	non	non	oui	oui
38062	000 C 197	oui	non	oui	non	non	oui	oui
38062	000 C 199	oui	oui	oui	non	non	oui	oui
38062	000 C 235	non	oui	oui	non	non	oui	oui
38062	000 C 236	oui	oui	oui	non	non	oui	oui
38062	000 C 765	non	non	non	non	non	oui	non
38062	000 C 770	non	non	non	non	non	oui	non
38062	000 C 771	oui	non	oui	non	non	oui	oui
38062	000 C 773	oui	non	oui	non	non	oui	oui
38062	000 C 774	oui	non	oui	non	non	oui	oui
38062	000 C 775	oui	non	oui	non	non	oui	oui
38062	000 C 777	oui	non	oui	non	non	oui	oui
38062	000 C 778	oui	non	oui	non	non	oui	oui
38062	000 C 779	oui	non	oui	non	non	oui	oui
38062	000 C 780	oui	non	oui	non	non	oui	oui
38062	000 C 781	oui	non	oui	non	non	oui	oui
38062	000 C 869	non	oui	oui	non	non	oui	oui
38062	000 C 981	oui	oui	oui	non	non	oui	oui



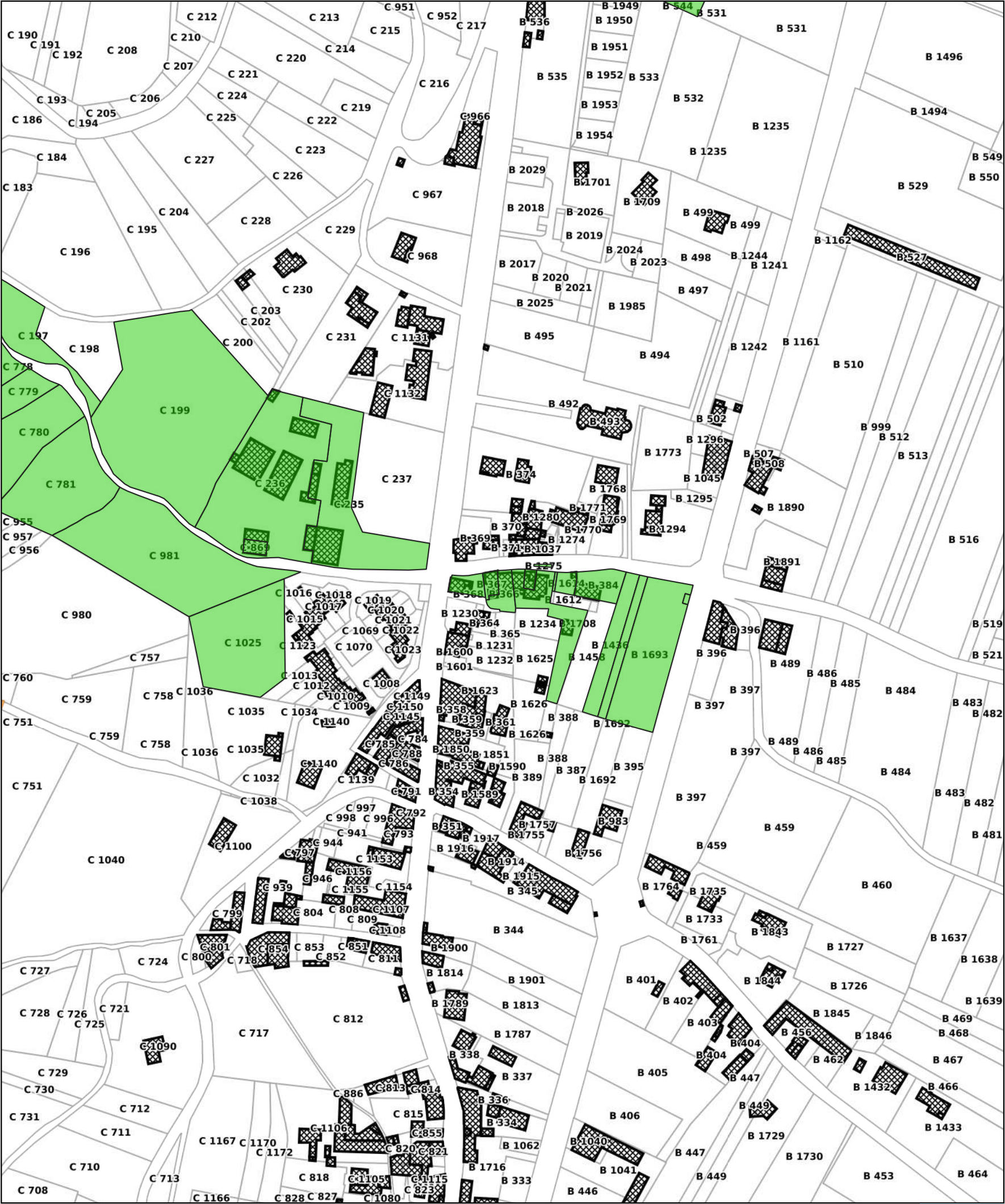
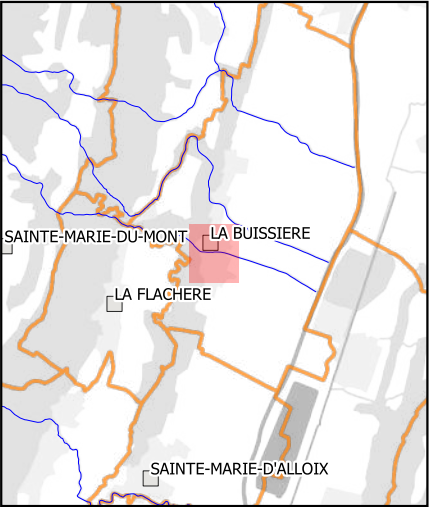
Rivière(s)

Granges
Ville_RD

Commune(s)

38166 (LA FLACHERE)
38062 (LA BUISSIERE)

Commune	Parcelle	Gestion des arbres et des arbustes	Débroussaillage	Gestion des bois tombés	Enlèvement mécanique des renouées	Enlèvement mécanique des autres invasives	Enlèvement manuel des plantes invasives (tous les ans ou 2 ans)	Visite hors campagne de travaux
38062	000 B 1275	oui	oui	oui	non	non	oui	oui
38062	000 B 1436	oui	oui	oui	non	non	oui	oui
38062	000 B 1437	oui	oui	oui	non	non	oui	oui
38062	000 B 1613	oui	oui	oui	non	non	oui	oui
38062	000 B 1614	oui	oui	oui	non	non	oui	oui
38062	000 B 1693	oui	oui	oui	non	non	oui	oui
38062	000 B 1708	oui	oui	oui	non	non	oui	oui
38062	000 B 366	non	oui	oui	non	non	oui	oui
38062	000 B 367	non	oui	oui	non	non	oui	oui
38062	000 B 368	non	oui	oui	non	non	oui	oui
38062	000 B 378	oui	oui	oui	non	non	oui	oui
38062	000 B 384	oui	oui	oui	non	non	oui	oui
38062	000 B 544	non	oui	oui	non	non	oui	oui
38062	000 B 997	oui	oui	oui	non	non	oui	oui
38062	000 C 1025	non	oui	oui	non	non	oui	oui
38062	000 C 197	oui	non	oui	non	non	oui	oui
38062	000 C 199	oui	oui	oui	non	non	oui	oui
38062	000 C 235	non	oui	oui	non	non	oui	oui
38062	000 C 236	oui	oui	oui	non	non	oui	oui
38062	000 C 778	oui	non	oui	non	non	oui	oui
38062	000 C 779	oui	non	oui	non	non	oui	oui
38062	000 C 780	oui	non	oui	non	non	oui	oui
38062	000 C 781	oui	non	oui	non	non	oui	oui
38062	000 C 869	non	oui	oui	non	non	oui	oui
38062	000 C 981	oui	oui	oui	non	non	oui	oui



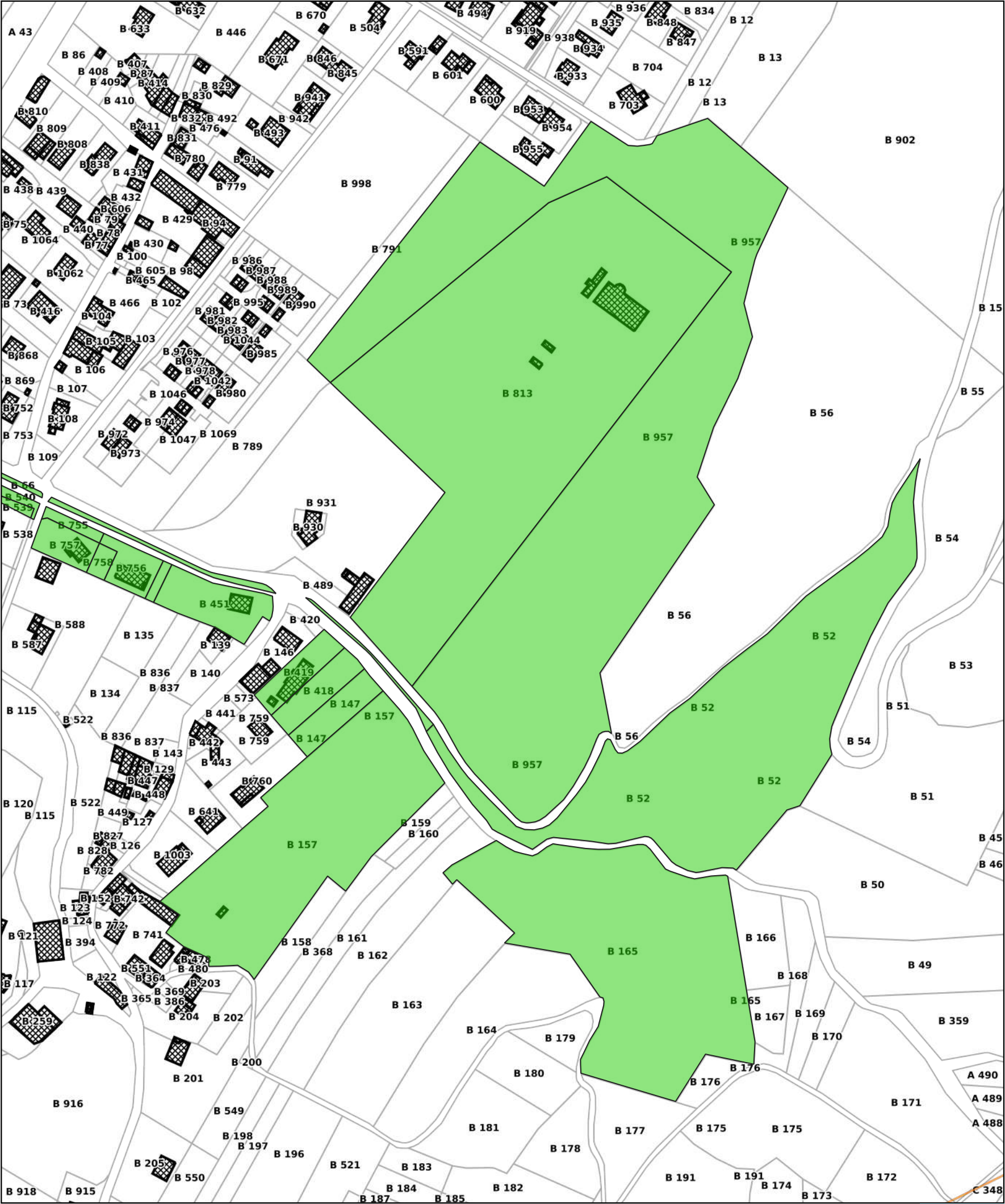
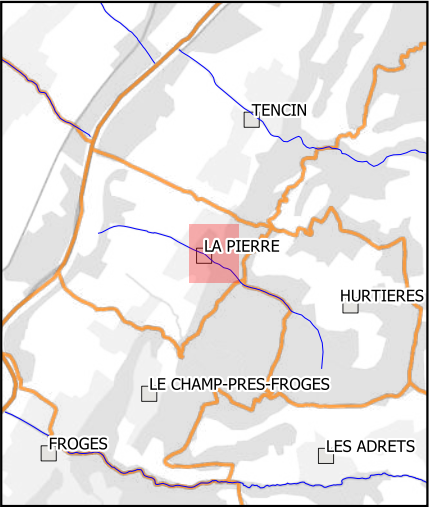
Légende : parcelles riveraines concernées communes

Les types de travaux susceptibles d'être réalisés sur les parcelles listées sont décrits dans la déclaration d'intérêt général. Par ailleurs, les parcelles sont susceptibles de recevoir le passage du personnel et des engins nécessaires aux opérations.

Rivière(s)
Hurtieres

Commune(s)
38070 (LE CHAMP-PRES-FROGES)
38303 (LA PIERRE)

Commune	Parcelle	Gestion des arbres et des arbustes		Gestion des bois tombés	Enlèvement mécanique des renouées	Enlèvement mécanique des autres invasives	Enlèvement manuel des plantes invasives (tous les ans ou 2 ans)	Visite hors campagne de travaux
38303	000 B 147	oui	non	oui	non	non	oui	oui
38303	000 B 157	oui	non	oui	non	non	oui	oui
38303	000 B 165	oui	non	oui	non	non	oui	oui
38303	000 B 418	oui	oui	oui	non	non	oui	oui
38303	000 B 419	non	oui	oui	non	non	oui	oui
38303	000 B 450	non	non	oui	non	non	oui	oui
38303	000 B 451	non	oui	oui	non	non	oui	oui
38303	000 B 519	oui	oui	oui	non	non	oui	oui
38303	000 B 52	oui	non	oui	non	non	oui	oui
38303	000 B 539	oui	non	oui	non	non	oui	oui
38303	000 B 540	oui	non	oui	non	non	oui	oui
38303	000 B 65	oui	oui	oui	non	non	oui	oui
38303	000 B 66	oui	non	oui	non	non	oui	oui
38303	000 B 755	oui	non	oui	non	non	oui	oui
38303	000 B 756	non	non	oui	non	non	oui	oui
38303	000 B 757	oui	non	oui	non	non	oui	oui
38303	000 B 758	non	non	oui	non	non	oui	oui
38303	000 B 813	oui	oui	oui	non	non	oui	oui
38303	000 B 957	oui	non	oui	non	non	oui	oui



Légende : parcelles riveraines concernées communes

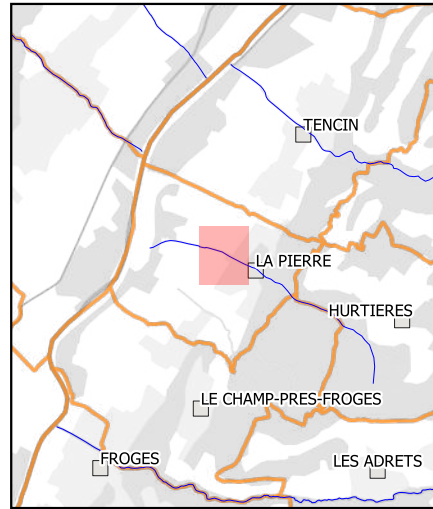
Sources : Aquabio - 2023, BD TOPAGE® - ©IGN - 2023
Direction Générale des Finances Publiques - Cadastre - 2023

1:2500

Les types de travaux susceptibles d'être réalisés sur les parcelles listées sont décrits dans la déclaration d'intérêt général. Par ailleurs, les parcelles sont susceptibles de recevoir le passage du personnel et des engins nécessaires aux opérations.

Rivière(s)

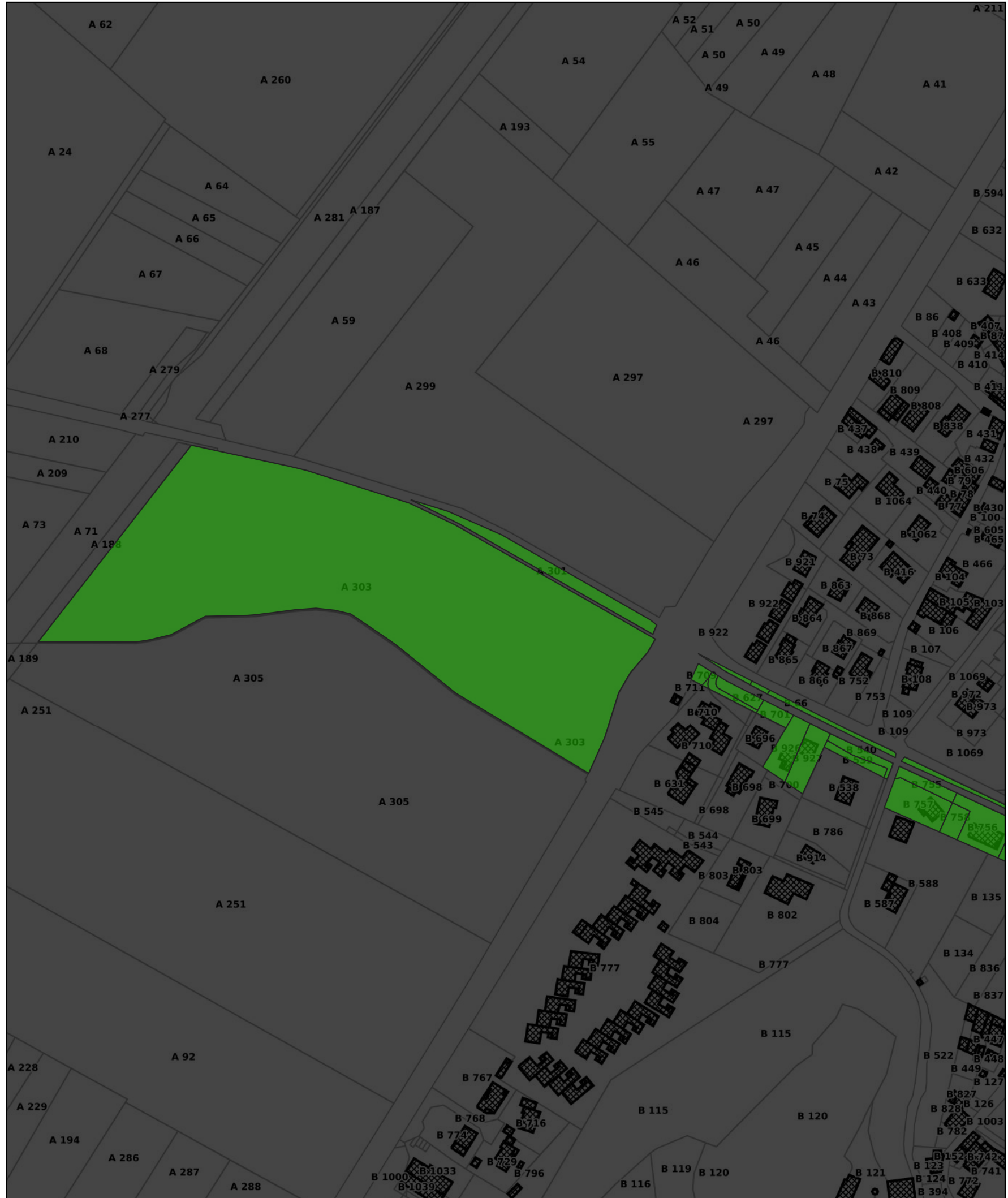
Hurtieres





Commune(s)

38303 (LA PIERRE)

Commune	Parcelle	Gestion des arbres et des arbustes	Débroussaillage	Gestion des bois tombés	Enlèvement mécanique des renouées	Enlèvement mécanique des autres invasives	Enlèvement manuel des plantes invasives (tous les ans ou 2 ans)	Visite hors campagne de travaux
38303	000 A 301	non	non	oui	non	non	oui	oui
38303	000 A 303	non	non	oui	non	non	oui	oui
38303	000 B 450	non	non	oui	non	non	oui	oui
38303	000 B 539	oui	non	oui	non	non	oui	oui
38303	000 B 540	oui	non	oui	non	non	oui	oui
38303	000 B 626	oui	non	oui	non	non	oui	oui
38303	000 B 627	oui	non	oui	non	non	oui	oui
38303	000 B 65	oui	oui	oui	non	non	oui	oui
38303	000 B 66	oui	non	oui	non	non	oui	oui
38303	000 B 67	oui	non	oui	non	non	oui	oui
38303	000 B 68	non	non	oui	non	non	oui	oui
38303	000 B 701	oui	non	oui	non	non	oui	oui
38303	000 B 708	non	non	oui	non	non	oui	oui
38303	000 B 709	non	non	oui	non	non	oui	oui
38303	000 B 755	oui	non	oui	non	non	oui	oui
38303	000 B 756	non	non	oui	non	non	oui	oui
38303	000 B 757	oui	non	oui	non	non	oui	oui
38303	000 B 758	non	non	oui	non	non	oui	oui
38303	000 B 926	oui	non	oui	non	non	oui	oui
38303	000 B 927	oui	non	oui	non	non	oui	oui



Légende :  parcelles riveraines concernées  communes

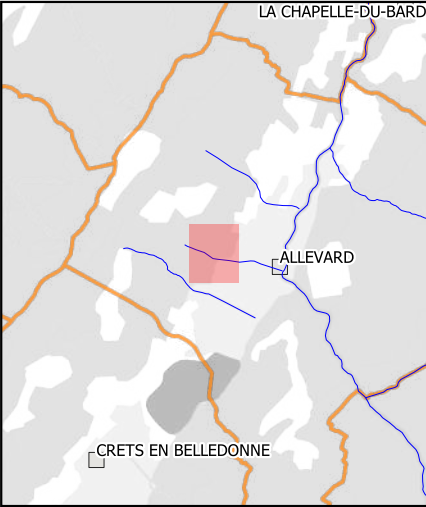
Sources : Aquabio - 2023, BD TOPAGE® - ©IGN - 2023
Direction Générale des Finances Publiques - Cadastre - 2023

1:2500

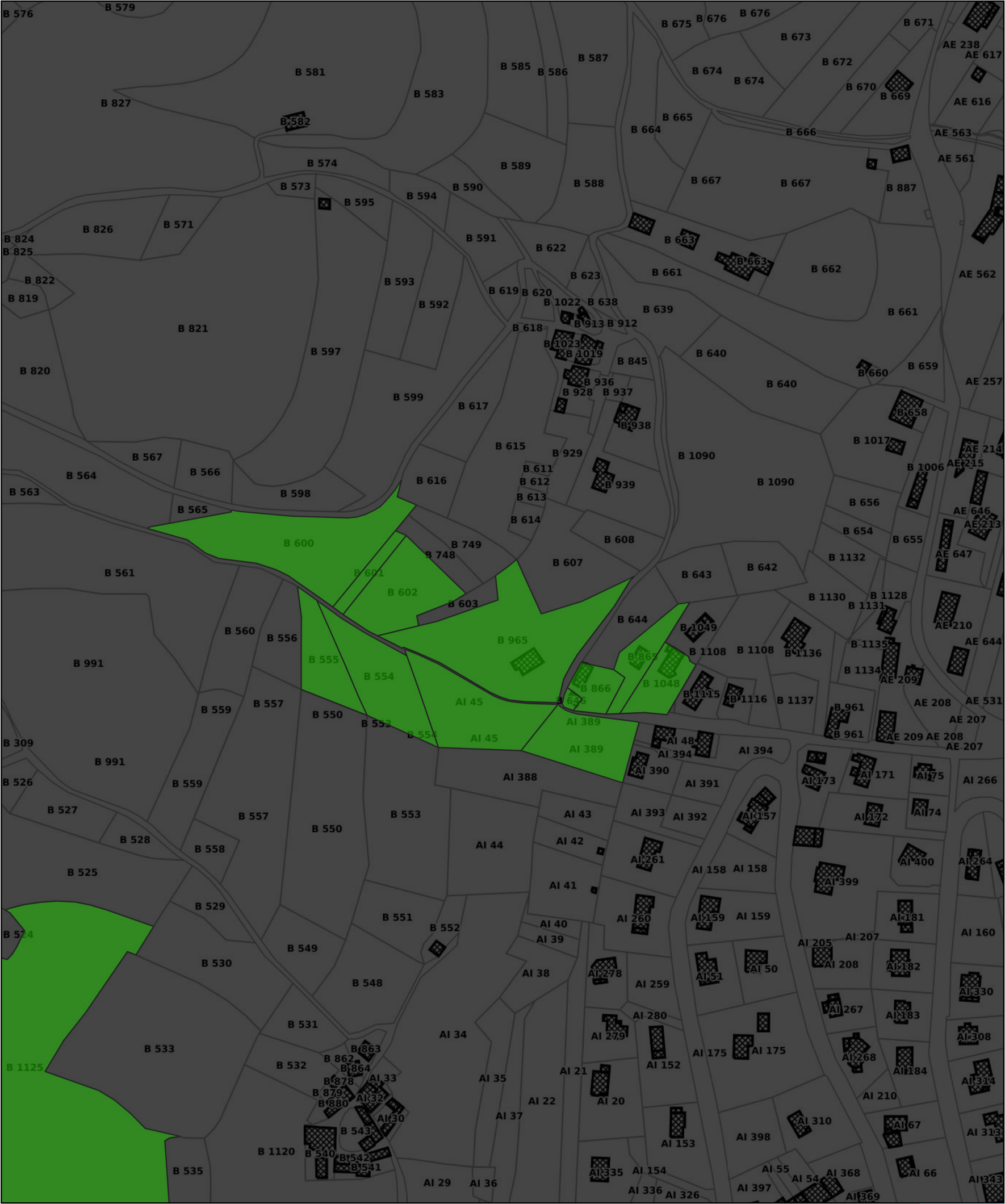
Les types de travaux susceptibles d'être réalisés sur les parcelles listées sont décrits dans la déclaration d'intérêt général. Par ailleurs, les parcelles sont susceptibles de recevoir le passage du personnel et des engins nécessaires aux opérations.

Rivière(s)
Jacquemoud

Commune(s)
38006 (ALLEVARD)



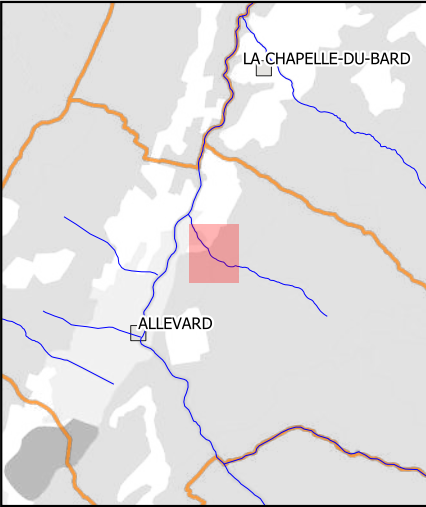
Commune	Parcelle	Gestion des arbres et des arbustes		Débroussaillage	Gestion des bois tombés	Enlèvement mécanique des renouées	Enlèvement mécanique des autres invasives	Enlèvement manuel des plantes invasives (tous les ans ou 2 ans)	Visite hors campagne de travaux
38006	000 AI 389	non	non	non	oui	non	non	non	oui
38006	000 AI 45	non	non	non	oui	non	oui	non	oui
38006	000 B 1048	non	non	non	oui	non	non	non	oui
38006	000 B 1125	non	non	oui	oui	non	non	oui	oui
38006	000 B 554	non	non	non	oui	non	non	non	oui
38006	000 B 555	non	non	non	oui	non	non	non	oui
38006	000 B 600	non	non	non	oui	non	non	non	oui
38006	000 B 601	non	non	non	oui	non	non	non	oui
38006	000 B 602	non	non	non	oui	non	non	non	oui
38006	000 B 646	non	non	non	oui	non	non	non	oui
38006	000 B 865	non	non	non	oui	non	non	non	oui
38006	000 B 866	non	non	non	oui	non	non	non	oui
38006	000 B 965	non	non	non	oui	non	oui	non	oui



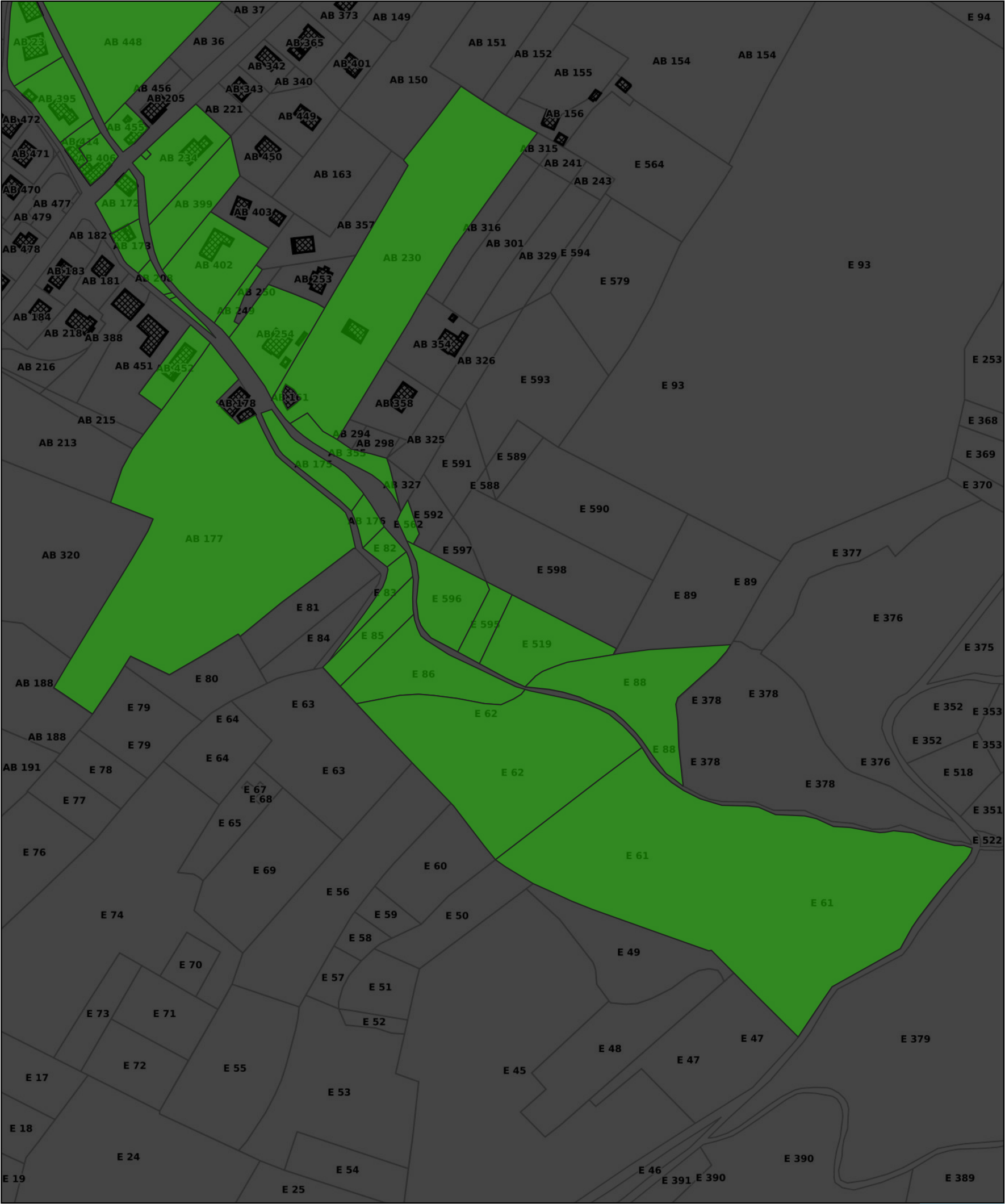
Rivière(s)
Jeannotte

Commune(s)
38006 (ALLEVARD)

Les types de travaux susceptibles d'être réalisés sur les parcelles listées sont décrits dans la déclaration d'intérêt général. Par ailleurs, les parcelles sont susceptibles de recevoir le passage du personnel et des engins nécessaires aux opérations.



Commune	Parcelle	Gestion des arbres et des arbustes		Débroussaillage	Gestion des bois tombés	Enlèvement mécanique des renouées	Enlèvement mécanique des autres invasives	Enlèvement manuel des plantes invasives (tous les ans ou 2 ans)	Visite hors campagne de travaux
38006	000 AB 172	non	oui	oui	non	non	non	oui	oui
38006	000 AB 173	non	oui	oui	non	non	non	oui	oui
38006	000 AB 175	non	oui	oui	non	non	non	oui	oui
38006	000 AB 176	non	oui	oui	non	non	non	oui	oui
38006	000 AB 177	non	oui	oui	non	non	non	oui	oui
38006	000 AB 207	non	oui	oui	non	non	non	oui	oui
38006	000 AB 208	non	oui	oui	non	non	non	oui	oui
38006	000 AB 209	non	oui	oui	non	non	non	oui	oui
38006	000 AB 23	non	oui	oui	non	non	non	oui	oui
38006	000 AB 230	non	oui	oui	non	non	non	oui	oui
38006	000 AB 233	non	oui	oui	non	non	non	oui	oui
38006	000 AB 234	non	oui	oui	non	non	non	oui	oui
38006	000 AB 249	non	oui	oui	non	non	non	oui	oui
38006	000 AB 254	non	oui	oui	non	non	non	oui	oui
38006	000 AB 355	non	oui	oui	non	non	non	oui	oui
38006	000 AB 395	non	oui	oui	non	non	non	oui	oui
38006	000 AB 399	non	oui	oui	non	non	non	oui	oui
38006	000 AB 402	non	oui	oui	non	non	non	oui	oui
38006	000 AB 406	non	oui	oui	non	non	non	oui	oui
38006	000 AB 414	non	oui	oui	non	non	non	oui	oui
38006	000 AB 448	non	oui	oui	non	non	non	oui	oui
38006	000 AB 452	non	oui	oui	non	non	non	oui	oui
38006	000 AB 455	non	oui	oui	non	non	non	oui	oui
38006	000 E 519	oui	non	oui	non	non	non	oui	oui
38006	000 E 562	oui	oui	oui	non	non	non	oui	oui
38006	000 E 595	oui	non	oui	non	non	non	oui	oui
38006	000 E 596	oui	non	oui	non	non	non	oui	oui
38006	000 E 61	non	non	non	non	non	non	oui	non
38006	000 E 62	oui	non	oui	non	non	non	oui	oui
38006	000 E 82	oui	oui	oui	non	non	non	oui	oui
38006	000 E 83	oui	non	oui	non	non	non	oui	oui
38006	000 E 85	oui	non	oui	non	non	non	oui	oui
38006	000 E 86	oui	non	oui	non	non	non	oui	oui
38006	000 E 88	non	non	non	non	non	non	oui	non



Légende : parcelles riveraines concernées communes

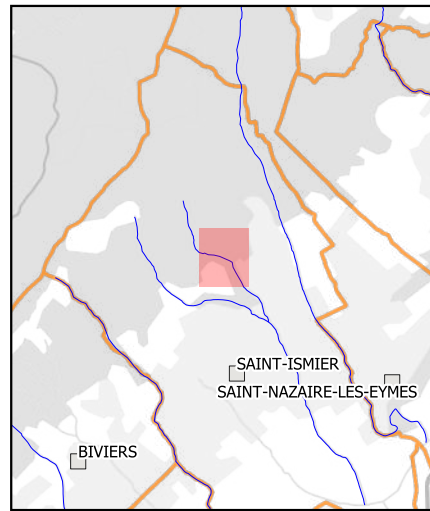
Les types de travaux susceptibles d'être réalisés sur les parcelles listées sont décrits dans la déclaration d'intérêt général. Par ailleurs, les parcelles sont susceptibles de recevoir le passage du personnel et des engins nécessaires aux opérations.

Rivière(s)

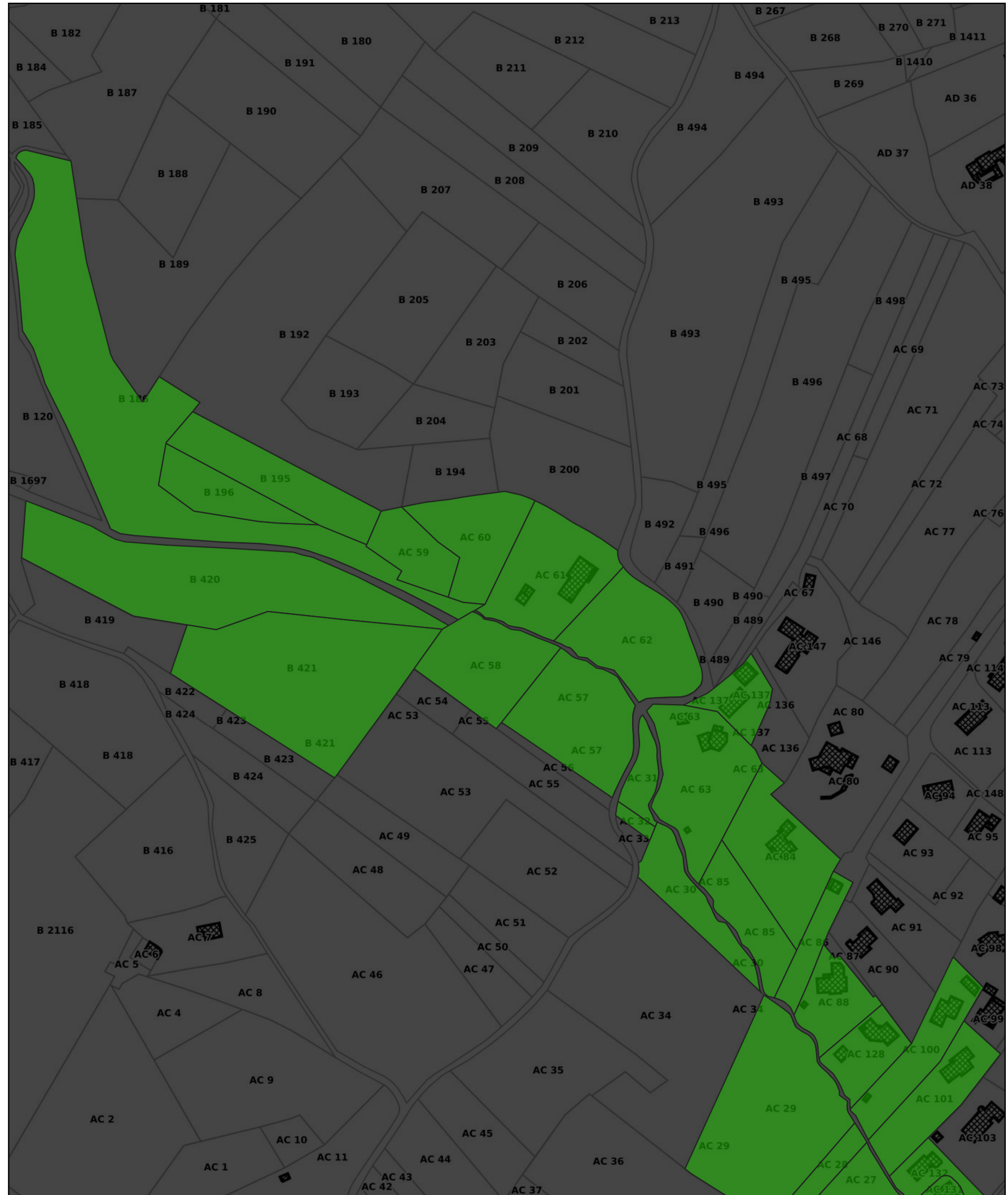
Larguit

Commune(s)

38397 (SAINT-ISMIER)



Commune	Parcelle	Gestion des arbres et des arbustes		Gestion des bois tombés	Enlèvement mécanique des renouées	Enlèvement mécanique des autres invasives	Enlèvement manuel des plantes invasives (tous les ans ou 2 ans)	Visite hors campagne de travaux
38397	000 AC 100	oui	oui	oui	non	non	oui	non
38397	000 AC 101	oui	oui	oui	non	non	oui	non
38397	000 AC 128	oui	oui	oui	non	non	oui	non
38397	000 AC 131	oui	oui	oui	non	non	oui	non
38397	000 AC 132	oui	oui	oui	non	non	oui	non
38397	000 AC 137	oui	non	oui	non	non	oui	non
38397	000 AC 27	oui	oui	oui	non	non	oui	non
38397	000 AC 28	oui	oui	oui	non	non	oui	non
38397	000 AC 29	oui	oui	oui	non	non	oui	non
38397	000 AC 30	oui	non	oui	non	non	oui	non
38397	000 AC 31	oui	non	oui	non	non	oui	non
38397	000 AC 32	oui	non	oui	non	non	oui	non
38397	000 AC 57	oui	non	oui	non	non	oui	non
38397	000 AC 58	non	non	non	non	non	oui	non
38397	000 AC 59	non	non	non	non	non	oui	non
38397	000 AC 60	non	non	non	non	non	oui	non
38397	000 AC 61	non	non	non	non	non	oui	non
38397	000 AC 62	oui	non	oui	non	non	oui	non
38397	000 AC 63	oui	non	oui	non	non	oui	non
38397	000 AC 84	oui	non	oui	non	non	oui	non
38397	000 AC 85	oui	non	oui	non	non	oui	non
38397	000 AC 86	oui	non	oui	non	non	oui	non
38397	000 AC 88	oui	non	oui	non	non	oui	non
38397	000 B 186	non	non	non	non	non	oui	non
38397	000 B 195	non	non	non	non	non	oui	non
38397	000 B 196	non	non	non	non	non	oui	non
38397	000 B 420	non	non	non	non	non	oui	non
38397	000 B 421	non	non	non	non	non	oui	non



Légende :  parcelles riveraines concernées  communes

Sources : Aquabio - 2023, BD TOPAGE® - ©IGN - 2023
Direction Générale des Finances Publiques - Cadastre - 2023

1:2500

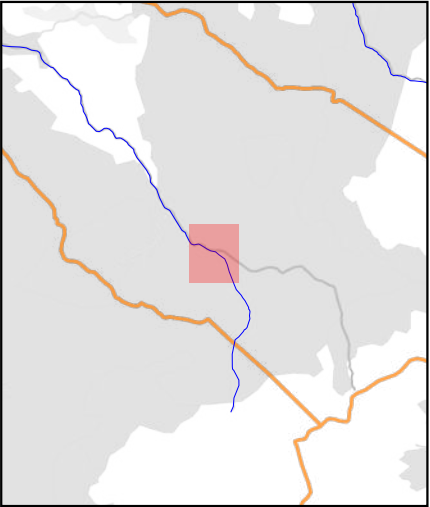
Les types de travaux susceptibles d'être réalisés sur les parcelles listées sont décrits dans la déclaration d'intérêt général. Par ailleurs, les parcelles sont susceptibles de recevoir le passage du personnel et des engins nécessaires aux opérations.

Rivière(s)

Laval

Commune(s)

38206 (LAVAL-EN-BELLEDONNE)



Commune	Parcelle	Gestion des arbres et des arbustes	Débroussaillage	Gestion des bois tombés	Enlèvement mécanique des renouées	Enlèvement mécanique des autres invasives	Enlèvement manuel des plantes invasives (tous les ans ou 2 ans)	Visite hors campagne de travaux
38206	000 B 564	oui	non	oui	non	non	oui	oui
38206	000 B 565	oui	non	oui	non	non	oui	oui
38206	000 C 130	oui	non	oui	non	non	oui	oui
38206	000 C 131	oui	non	oui	non	non	oui	oui
38206	000 D 368	oui	non	oui	non	non	oui	oui
38206	000 D 369	oui	non	oui	non	non	oui	oui
38206	000 D 370	oui	non	oui	non	non	oui	oui
38206	000 D 375	non	non	non	non	non	oui	non



Légende : parcelles riveraines concernées communes

Les types de travaux susceptibles d'être réalisés sur les parcelles listées sont décrits dans la déclaration d'intérêt général. Par ailleurs, les parcelles sont susceptibles de recevoir le passage du personnel et des engins nécessaires aux opérations.

Rivière(s)

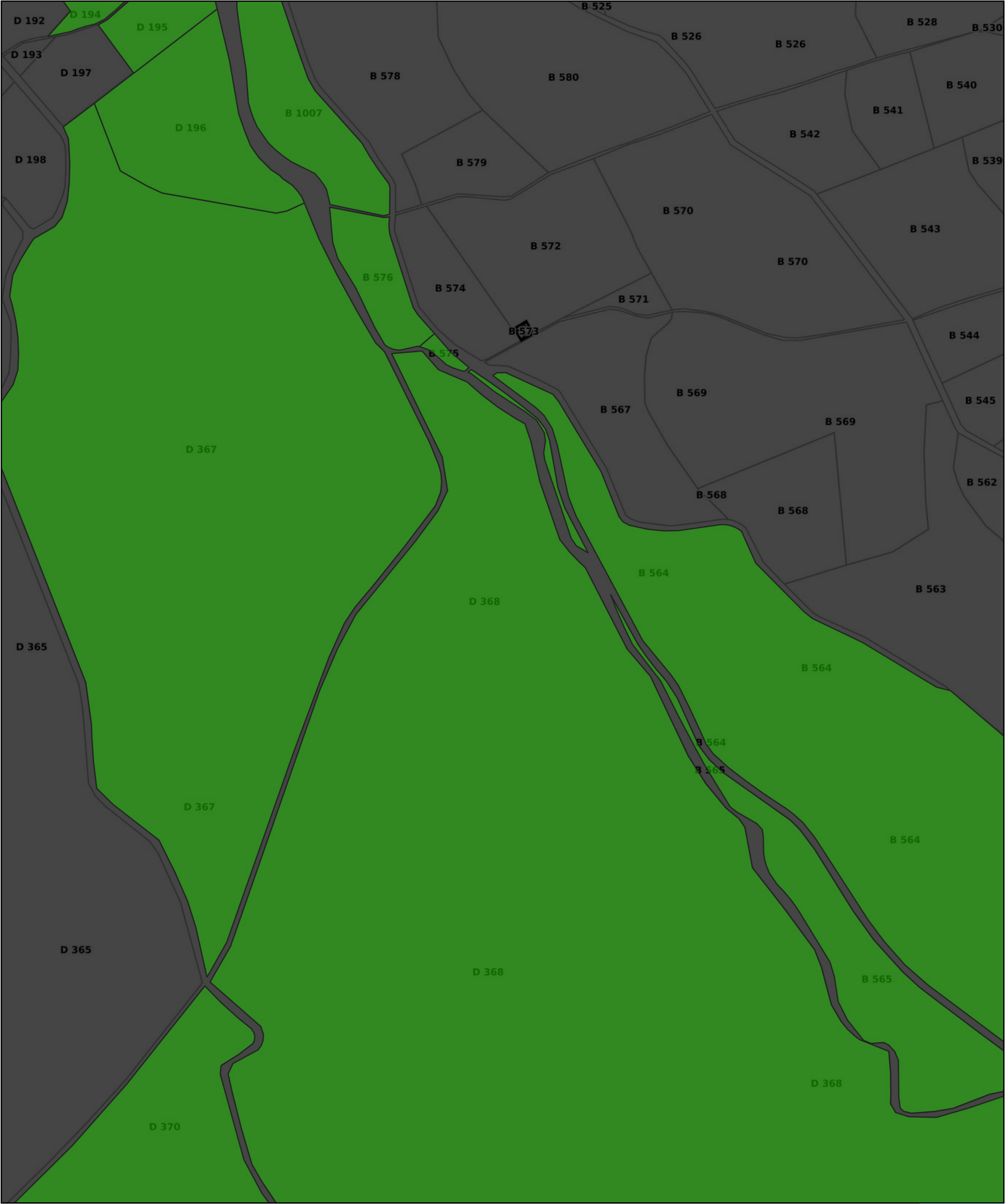
Laval

Commune(s)

38206 (LAVAL-EN-BELLEDONNE)



Commune	Parcelle	Gestion des arbres et des arbustes	Débroussaillage	Gestion des bois tombés	Enlèvement mécanique des renouées	Enlèvement mécanique des autres invasives	Enlèvement manuel des plantes invasives (tous les ans ou 2 ans)	Visite hors campagne de travaux
38206	000 B 1007	non	non	non	non	non	oui	non
38206	000 B 564	oui	non	oui	non	non	oui	oui
38206	000 B 565	oui	non	oui	non	non	oui	oui
38206	000 B 566	oui	non	oui	non	non	oui	oui
38206	000 B 575	oui	non	oui	non	non	oui	oui
38206	000 B 576	non	non	oui	non	non	oui	oui
38206	000 D 194	oui	non	oui	non	non	oui	oui
38206	000 D 195	non	non	non	non	non	oui	non
38206	000 D 196	non	non	non	non	non	oui	non
38206	000 D 367	oui	non	oui	non	non	oui	oui
38206	000 D 368	oui	non	oui	non	non	oui	oui
38206	000 D 370	oui	non	oui	non	non	oui	oui



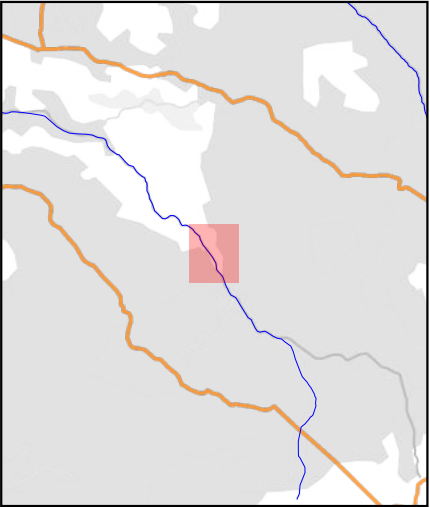
Les types de travaux susceptibles d'être réalisés sur les parcelles listées sont décrits dans la déclaration d'intérêt général. Par ailleurs, les parcelles sont susceptibles de recevoir le passage du personnel et des engins nécessaires aux opérations.

Rivière(s)

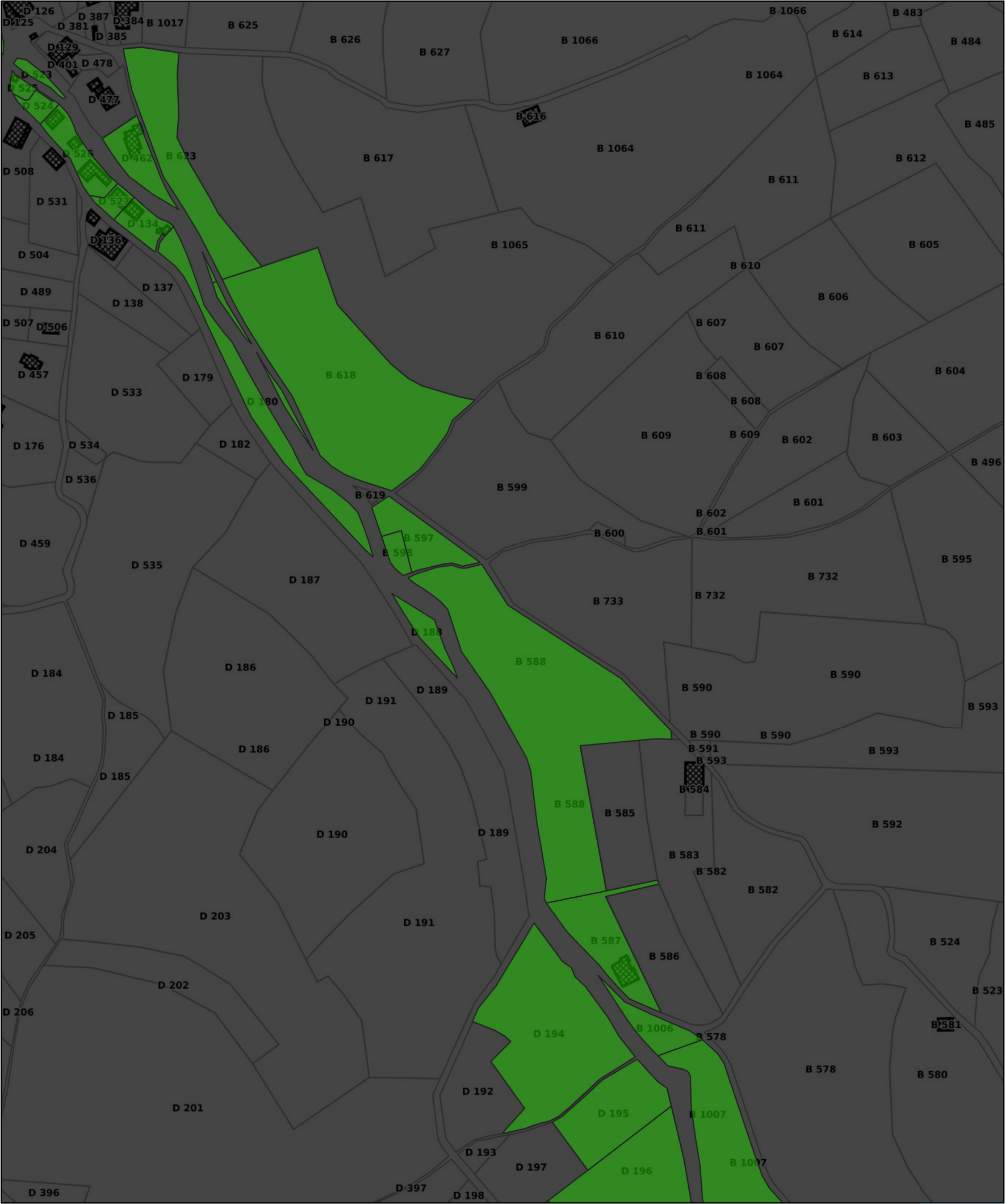
Laval

Commune(s)

38206 (LAVAL-EN-BELLEDONNE)



Commune	Parcelle	Gestion des arbres et des arbustes		Débroussaillage	Gestion des bois tombés	Enlèvement mécanique des renouées	Enlèvement mécanique des autres invasives	Enlèvement manuel des plantes invasives (tous les ans ou 2 ans)	Visite hors campagne de travaux
38206	000 B 1006	oui	non	non	oui	non	non	oui	oui
38206	000 B 1007	non	non	non	non	non	non	oui	non
38206	000 B 587	oui	non	oui	non	non	non	oui	oui
38206	000 B 588	oui	non	oui	non	non	non	oui	oui
38206	000 B 597	oui	non	oui	non	non	non	oui	oui
38206	000 B 598	oui	non	oui	non	non	non	oui	oui
38206	000 B 618	oui	non	oui	non	non	non	oui	oui
38206	000 B 620	oui	non	oui	non	non	non	oui	oui
38206	000 B 621	oui	non	oui	non	non	non	oui	oui
38206	000 B 622	oui	non	oui	non	non	non	oui	oui
38206	000 B 623	oui	non	oui	non	non	non	oui	oui
38206	000 D 111	oui	non	oui	non	non	non	oui	oui
38206	000 D 112	oui	non	oui	non	non	non	oui	oui
38206	000 D 134	oui	non	oui	non	non	non	oui	oui
38206	000 D 180	oui	non	oui	non	non	non	oui	oui
38206	000 D 188	oui	non	oui	non	non	non	oui	oui
38206	000 D 194	oui	non	oui	non	non	non	oui	oui
38206	000 D 195	non	non	non	non	non	non	oui	non
38206	000 D 196	non	non	non	non	non	non	oui	non
38206	000 D 367	oui	non	oui	non	non	non	oui	oui
38206	000 D 462	oui	non	oui	non	non	non	oui	oui
38206	000 D 523	oui	non	oui	non	non	non	oui	oui
38206	000 D 524	oui	non	oui	non	non	non	oui	oui
38206	000 D 525	oui	non	oui	non	non	non	oui	oui
38206	000 D 526	oui	non	oui	non	non	non	oui	oui
38206	000 D 527	oui	non	oui	non	non	non	oui	oui



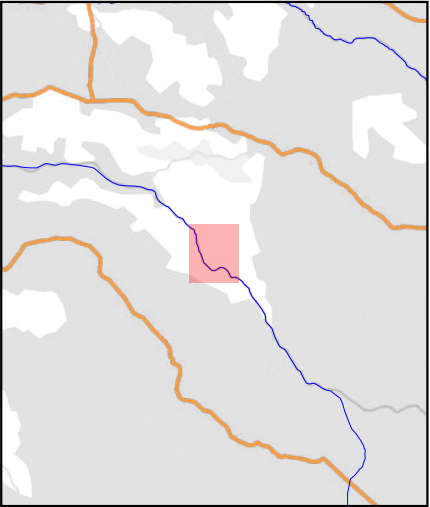
Les types de travaux susceptibles d’être réalisés sur les parcelles listées sont décrits dans la déclaration d’intérêt général. Par ailleurs, les parcelles sont susceptibles de recevoir le passage du personnel et des engins nécessaires aux opérations.

Rivière(s)

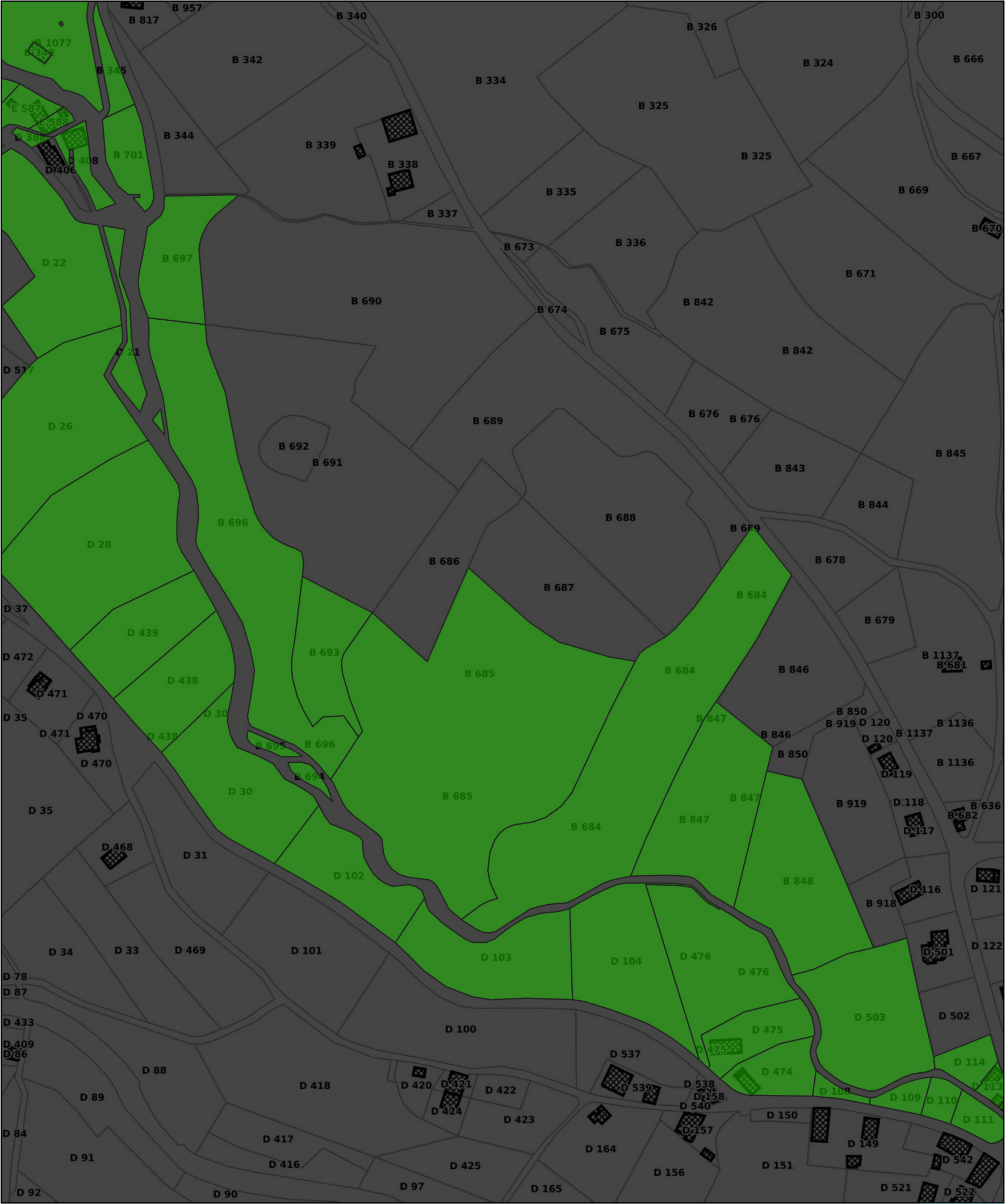
Laval

Commune(s)

38206 (LAVAL-EN-BELLEDONNE)



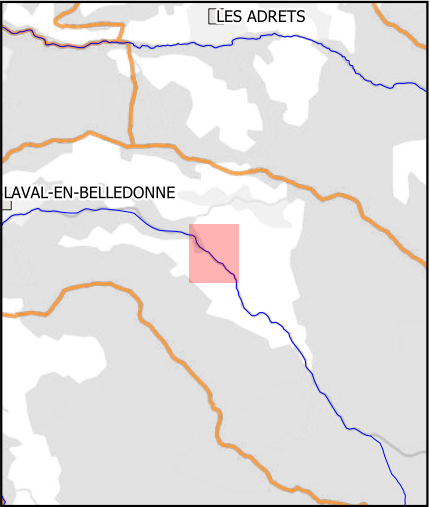
Commune	Parcelle	Gestion des arbres et des arbustes		Gestion des bois tombés	Enlèvement mécanique des renouées	Enlèvement mécanique des autres invasives	Enlèvement manuel des plantes invasives (tous les ans ou 2 ans)	Visite hors campagne de travaux
38206	000 B 1077	non	non	non	non	non	oui	non
38206	000 B 345	non	non	non	non	non	oui	non
38206	000 B 348	non	non	non	non	non	oui	non
38206	000 B 684	non	non	non	non	non	oui	non
38206	000 B 685	non	non	non	non	non	oui	non
38206	000 B 693	non	non	non	non	non	oui	non
38206	000 B 694	non	non	non	non	non	oui	non
38206	000 B 695	non	non	non	non	non	oui	non
38206	000 B 696	non	non	non	non	non	oui	non
38206	000 B 697	non	non	non	non	non	oui	non
38206	000 B 701	non	non	non	non	non	oui	non
38206	000 B 847	non	non	non	non	non	oui	non
38206	000 B 848	oui	non	oui	non	non	oui	oui
38206	000 D 102	non	non	non	non	non	oui	non
38206	000 D 103	non	non	non	non	non	oui	non
38206	000 D 104	non	non	non	non	non	oui	non
38206	000 D 105	non	non	non	non	non	oui	non
38206	000 D 108	oui	non	oui	non	non	oui	oui
38206	000 D 109	oui	non	oui	non	non	oui	oui
38206	000 D 110	oui	non	oui	non	non	oui	oui
38206	000 D 111	oui	non	oui	non	non	oui	oui
38206	000 D 112	oui	non	oui	non	non	oui	oui
38206	000 D 113	oui	non	oui	non	non	oui	oui
38206	000 D 114	oui	non	oui	non	non	oui	oui
38206	000 D 21	non	non	non	non	non	oui	non
38206	000 D 22	non	non	non	non	non	oui	non
38206	000 D 26	non	non	non	non	non	oui	non
38206	000 D 27	non	non	non	non	non	oui	non
38206	000 D 28	non	non	non	non	non	oui	non
38206	000 D 30	non	non	non	non	non	oui	non
38206	000 D 388	non	non	non	non	non	oui	non
38206	000 D 408	non	non	non	non	non	oui	non
38206	000 D 438	non	non	non	non	non	oui	non
38206	000 D 439	non	non	non	non	non	oui	non
38206	000 D 474	oui	non	oui	non	non	oui	oui
38206	000 D 475	oui	non	oui	non	non	oui	oui
38206	000 D 476	oui	non	oui	non	non	oui	oui
38206	000 D 503	oui	non	oui	non	non	oui	oui
38206	000 E 586	non	non	non	non	non	oui	non
38206	000 E 587	non	non	non	non	non	oui	non
38206	000 E 588	non	non	non	non	non	oui	non



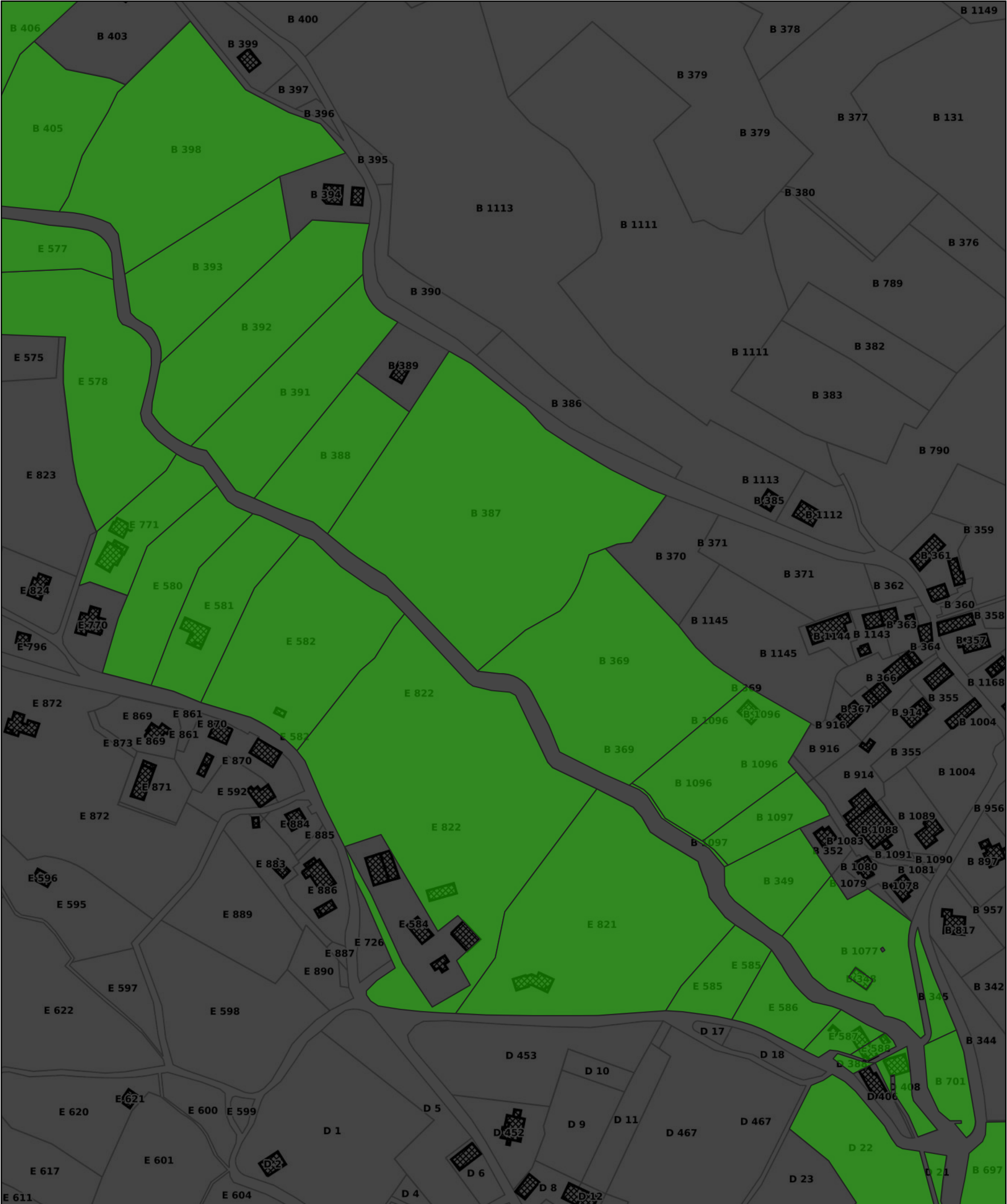
Les types de travaux susceptibles d'être réalisés sur les parcelles listées sont décrits dans la déclaration d'intérêt général. Par ailleurs, les parcelles sont susceptibles de recevoir le passage du personnel et des engins nécessaires aux opérations.

Rivière(s)
Laval

Commune(s)
38206 (LAVAL-EN-BELLEDONNE)



Commune	Parcelle	Gestion des arbres et des arbustes		Gestion des bois tombés	Enlèvement mécanique des renouées	Enlèvement mécanique des autres invasives	Enlèvement manuel des plantes invasives (tous les ans ou 2 ans)	Visite hors campagne de travaux
38206	000 B 1077	non	non	non	non	non	oui	non
38206	000 B 1096	non	non	non	non	non	oui	non
38206	000 B 1097	non	non	non	non	non	oui	non
38206	000 B 345	non	non	non	non	non	oui	non
38206	000 B 348	non	non	non	non	non	oui	non
38206	000 B 349	non	non	non	non	non	oui	non
38206	000 B 350	non	non	non	non	non	oui	non
38206	000 B 369	non	non	non	non	non	oui	non
38206	000 B 387	non	non	non	non	non	oui	non
38206	000 B 388	non	non	non	non	non	oui	non
38206	000 B 391	non	non	non	non	non	oui	non
38206	000 B 392	non	non	non	non	non	oui	non
38206	000 B 393	non	non	non	non	non	oui	non
38206	000 B 398	non	non	non	non	non	oui	non
38206	000 B 405	non	non	non	non	non	oui	non
38206	000 B 406	non	non	non	non	non	oui	non
38206	000 B 697	non	non	non	non	non	oui	non
38206	000 B 701	non	non	non	non	non	oui	non
38206	000 D 21	non	non	non	non	non	oui	non
38206	000 D 22	non	non	non	non	non	oui	non
38206	000 D 388	non	non	non	non	non	oui	non
38206	000 D 408	non	non	non	non	non	oui	non
38206	000 E 577	non	non	non	non	non	oui	non
38206	000 E 578	non	non	non	non	non	oui	non
38206	000 E 580	non	non	non	non	non	oui	non
38206	000 E 581	non	non	non	non	non	oui	non
38206	000 E 582	non	non	non	non	non	oui	non
38206	000 E 585	non	non	non	non	non	oui	non
38206	000 E 586	non	non	non	non	non	oui	non
38206	000 E 587	non	non	non	non	non	oui	non
38206	000 E 588	non	non	non	non	non	oui	non
38206	000 E 771	non	non	non	non	non	oui	non
38206	000 E 821	non	non	non	non	non	oui	non
38206	000 E 822	non	non	non	non	non	oui	non



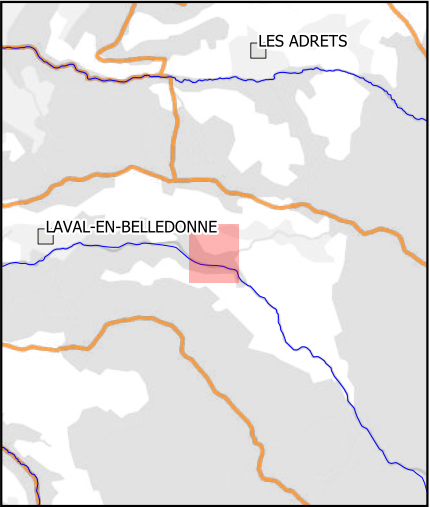
Les types de travaux susceptibles d'être réalisés sur les parcelles listées sont décrits dans la déclaration d'intérêt général. Par ailleurs, les parcelles sont susceptibles de recevoir le passage du personnel et des engins nécessaires aux opérations.

Rivière(s)

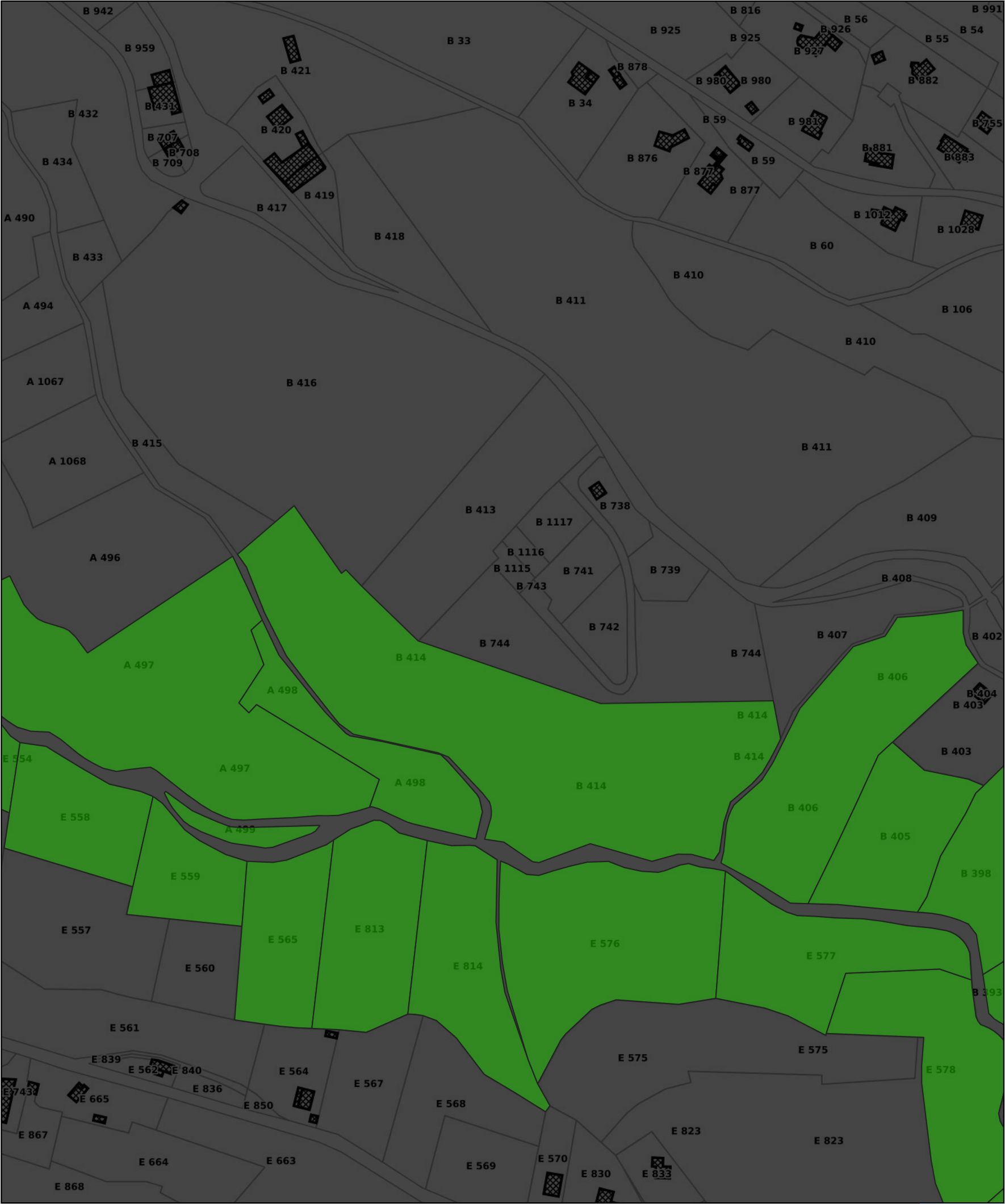
Laval

Commune(s)

38206 (LAVAL-EN-BELLEDONNE)



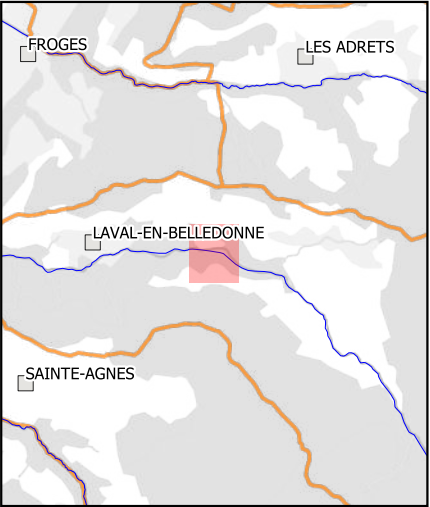
Commune	Parcelle	Gestion des arbres et des arbustes	Débroussaillage	Gestion des bois tombés	Enlèvement mécanique des renouées	Enlèvement mécanique des autres invasives	Enlèvement manuel des plantes invasives (tous les ans ou 2 ans)	Visite hors campagne de travaux
38206	000 A 497	non	non	non	non	non	oui	non
38206	000 A 498	non	non	non	non	non	oui	non
38206	000 A 499	non	non	non	non	non	oui	non
38206	000 B 393	non	non	non	non	non	oui	non
38206	000 B 398	non	non	non	non	non	oui	non
38206	000 B 405	non	non	non	non	non	oui	non
38206	000 B 406	non	non	non	non	non	oui	non
38206	000 B 414	non	non	non	non	non	oui	non
38206	000 E 554	non	non	non	non	non	oui	non
38206	000 E 558	non	non	non	non	non	oui	non
38206	000 E 559	non	non	non	non	non	oui	non
38206	000 E 565	non	non	non	non	non	oui	non
38206	000 E 576	non	non	non	non	non	oui	non
38206	000 E 577	non	non	non	non	non	oui	non
38206	000 E 578	non	non	non	non	non	oui	non
38206	000 E 771	non	non	non	non	non	oui	non
38206	000 E 813	non	non	non	non	non	oui	non
38206	000 E 814	non	non	non	non	non	oui	non



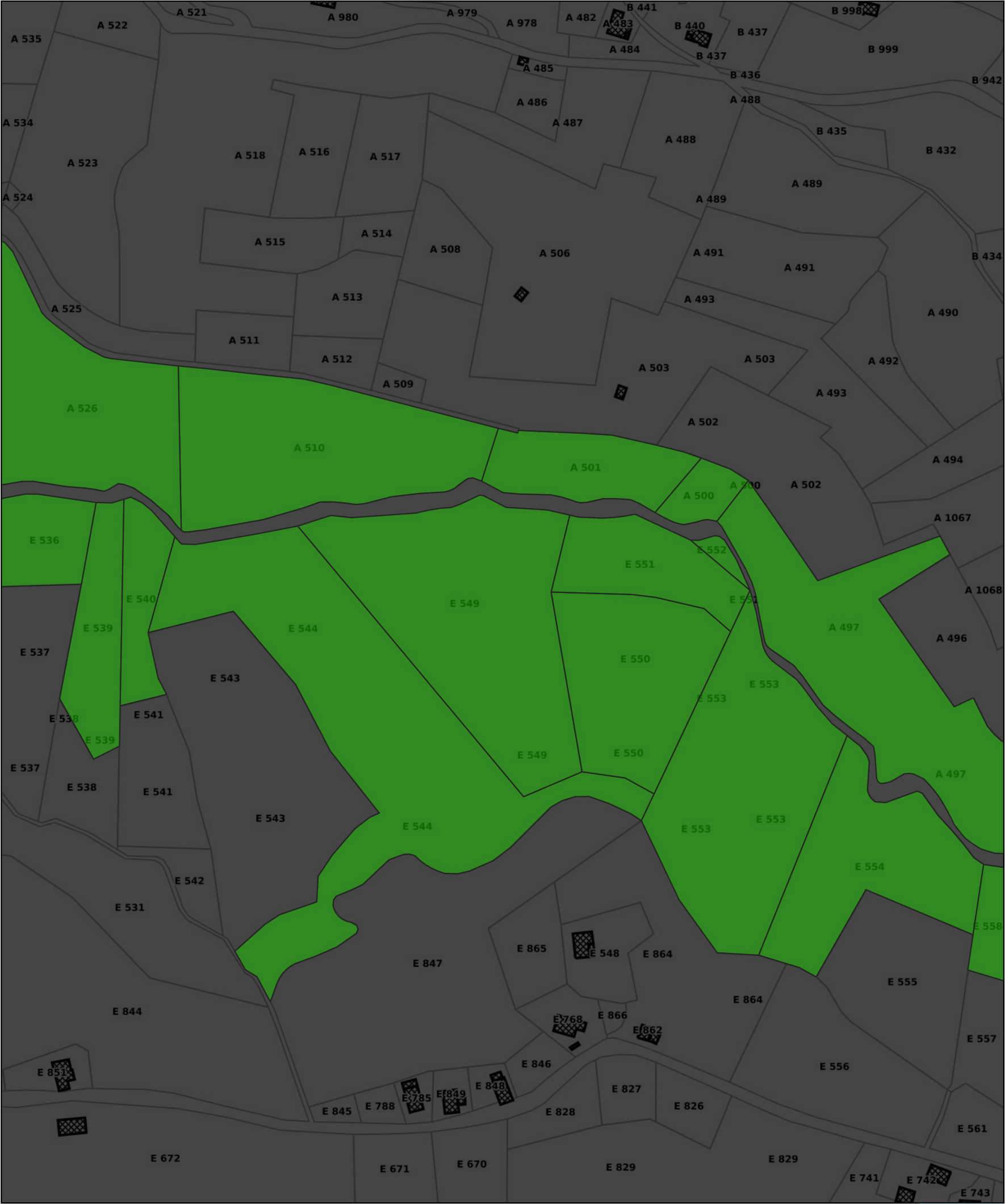
Les types de travaux susceptibles d'être réalisés sur les parcelles listées sont décrits dans la déclaration d'intérêt général. Par ailleurs, les parcelles sont susceptibles de recevoir le passage du personnel et des engins nécessaires aux opérations.

Rivière(s)
Laval

Commune(s)
38206 (LAVAL-EN-BELLEDONNE)



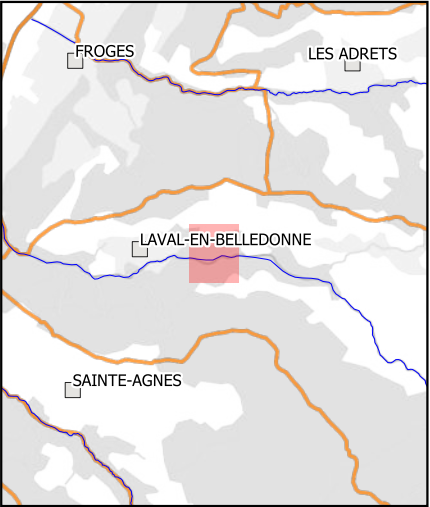
Commune	Parcelle	Gestion des arbres et des arbustes		Débroussaillage	Gestion des bois tombés	Enlèvement mécanique des renouées	Enlèvement mécanique des autres invasives	Enlèvement manuel des plantes invasives (tous les ans ou 2 ans)	Visite hors campagne de travaux
38206	000 A 497	non	non	non	non	non	non	oui	non
38206	000 A 500	non	non	non	non	non	non	oui	non
38206	000 A 501	non	non	non	non	non	non	oui	non
38206	000 A 510	non	non	non	non	non	non	oui	non
38206	000 A 526	non	non	non	non	non	non	oui	non
38206	000 E 536	non	non	non	non	non	non	oui	non
38206	000 E 539	non	non	non	non	non	non	oui	non
38206	000 E 540	non	non	non	non	non	non	oui	non
38206	000 E 544	non	non	non	non	non	non	oui	non
38206	000 E 549	non	non	non	non	non	non	oui	non
38206	000 E 550	non	non	non	non	non	non	oui	non
38206	000 E 551	non	non	non	non	non	non	oui	non
38206	000 E 552	non	non	non	non	non	non	oui	non
38206	000 E 553	non	non	non	non	non	non	oui	non
38206	000 E 554	non	non	non	non	non	non	oui	non
38206	000 E 558	non	non	non	non	non	non	oui	non



Les types de travaux susceptibles d'être réalisés sur les parcelles listées sont décrits dans la déclaration d'intérêt général. Par ailleurs, les parcelles sont susceptibles de recevoir le passage du personnel et des engins nécessaires aux opérations.

Rivière(s)
Laval

Commune(s)
38206 (LAVAL-EN-BELLEDONNE)



Commune	Parcelle	Gestion des arbres et des arbustes	Débroussaillage	Gestion des bois tombés	Enlèvement mécanique des renouées	Enlèvement mécanique des autres invasives	Enlèvement manuel des plantes invasives (tous les ans ou 2 ans)	Visite hors campagne de travaux
38206	000 A 526	non	non	non	non	non	oui	non
38206	000 A 527	non	non	non	non	non	oui	non
38206	000 A 528	non	non	non	non	non	oui	non
38206	000 A 546	non	non	non	non	non	oui	non
38206	000 A 547	non	non	non	non	non	oui	non
38206	000 A 548	non	non	non	non	non	oui	non
38206	000 A 590	non	non	non	non	non	oui	non
38206	000 A 591	non	non	non	non	non	oui	non
38206	000 A 593	oui	non	oui	non	non	oui	oui
38206	000 E 496	oui	non	oui	non	non	oui	oui
38206	000 E 518	non	non	non	non	non	oui	non
38206	000 E 523	non	non	non	non	non	oui	non
38206	000 E 524	non	non	non	non	non	oui	non
38206	000 E 534	non	non	non	non	non	oui	non
38206	000 E 535	non	non	non	non	non	oui	non
38206	000 E 536	non	non	non	non	non	oui	non



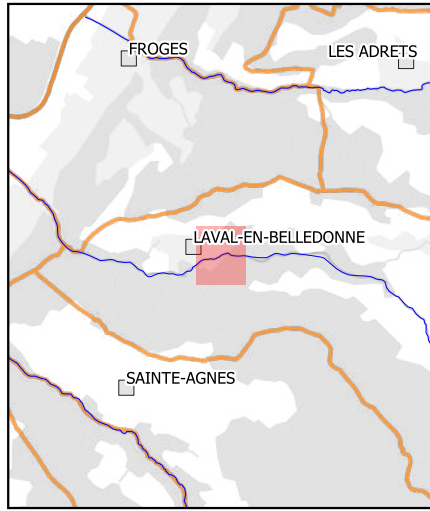
Les types de travaux susceptibles d'être réalisés sur les parcelles listées sont décrits dans la déclaration d'intérêt général. Par ailleurs, les parcelles sont susceptibles de recevoir le passage du personnel et des engins nécessaires aux opérations.

Rivière(s)

Laval

Commune(s)

38206 (LAVAL-EN-BELLEDONNE)



Commune	Parcelle	Gestion des arbres et des arbustes	Débroussaillage	Gestion des bois tombés	Enlèvement mécanique des renouées	Enlèvement mécanique des autres invasives	Enlèvement manuel des plantes invasives (tous les ans ou 2 ans)	Visite hors campagne de travaux
38206	000 A 1026	non	non	non	non	non	oui	non
38206	000 A 1087	non	non	non	non	non	oui	non
38206	000 A 1139	non	non	non	non	non	oui	non
38206	000 A 1140	non	non	oui	non	non	oui	non
38206	000 A 1192	non	non	non	non	non	oui	non
38206	000 A 591	non	non	non	non	non	oui	non
38206	000 A 593	oui	non	oui	non	non	oui	oui
38206	000 A 647	non	non	non	non	non	oui	non
38206	000 A 651	non	non	non	non	non	oui	non
38206	000 E 171	non	non	non	non	non	oui	non
38206	000 E 173	non	non	non	non	non	oui	non
38206	000 E 175	non	non	non	non	non	oui	non
38206	000 E 200	non	non	oui	non	non	oui	oui
38206	000 E 201	non	non	oui	non	non	oui	oui
38206	000 E 202	non	non	oui	non	non	oui	oui
38206	000 E 203	non	non	oui	non	non	oui	oui
38206	000 E 204	non	non	oui	non	non	oui	oui
38206	000 E 205	non	non	oui	non	non	oui	oui
38206	000 E 206	non	non	oui	non	non	oui	oui
38206	000 E 207	non	non	oui	non	non	oui	oui
38206	000 E 208	non	non	oui	non	non	oui	oui
38206	000 E 214	non	non	oui	non	non	oui	oui
38206	000 E 218	non	non	oui	non	non	oui	oui
38206	000 E 219	non	non	oui	non	non	oui	oui
38206	000 E 224	oui	non	oui	non	non	oui	oui
38206	000 E 225	oui	non	oui	non	non	oui	oui
38206	000 E 226	oui	non	oui	non	non	oui	oui
38206	000 E 227	non	non	oui	non	non	oui	oui
38206	000 E 493	oui	non	oui	non	non	oui	oui
38206	000 E 494	oui	non	oui	non	non	oui	oui
38206	000 E 495	oui	non	oui	non	non	oui	oui
38206	000 E 496	oui	non	oui	non	non	oui	oui
38206	000 E 747	non	non	oui	non	non	oui	oui
38206	000 E 778	non	non	non	non	non	oui	non
38206	000 E 782	non	non	oui	non	non	oui	non
38206	000 E 811	non	non	non	non	non	oui	non



Légende : parcelles riveraines concernées communes

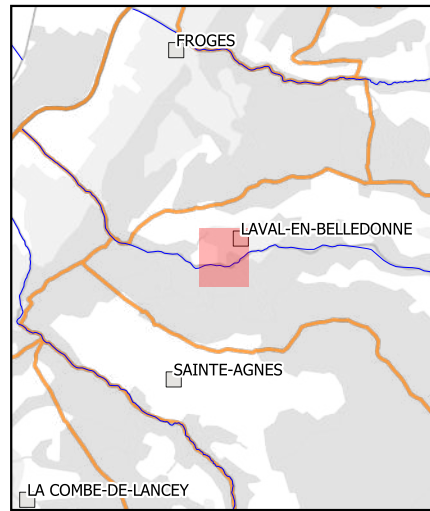
Sources : Aquabio - 2023, BD TOPAGE® - ©IGN - 2023
Direction Générale des Finances Publiques - Cadastre - 2023

1:2500

Les types de travaux susceptibles d'être réalisés sur les parcelles listées sont décrits dans la déclaration d'intérêt général. Par ailleurs, les parcelles sont susceptibles de recevoir le passage du personnel et des engins nécessaires aux opérations.

Rivière(s)

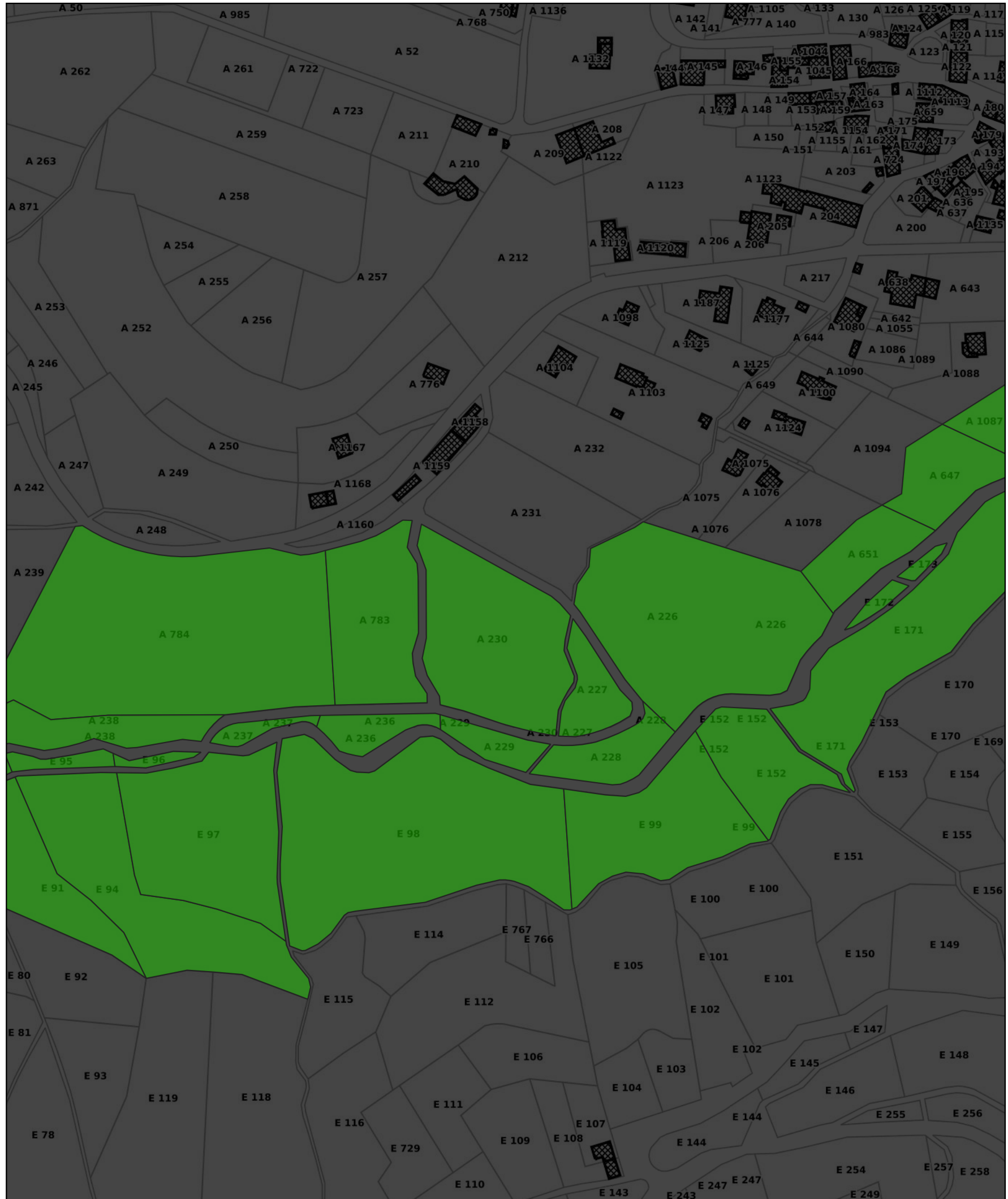
Laval



Commune(s)

38206 (LAVAL-EN-BELLEDONNE)

Commune	Parcelle	Gestion des arbres et des arbustes	Débroussaillage	Gestion des bois tombés	Enlèvement mécanique des renouées	Enlèvement mécanique des autres invasives	Enlèvement manuel des plantes invasives (tous les ans ou 2 ans)	Visite hors campagne de travaux
38206	000 A 1087	non	non	non	non	non	oui	non
38206	000 A 226	non	non	non	non	non	oui	non
38206	000 A 227	non	non	non	non	non	oui	non
38206	000 A 228	non	non	non	non	non	oui	non
38206	000 A 229	non	non	non	non	oui	oui	non
38206	000 A 230	non	non	non	non	non	oui	non
38206	000 A 236	non	non	non	non	non	oui	non
38206	000 A 237	non	non	non	non	non	oui	non
38206	000 A 238	non	non	non	non	non	oui	non
38206	000 A 647	non	non	non	non	non	oui	non
38206	000 A 651	non	non	non	non	non	oui	non
38206	000 A 783	non	non	non	non	non	oui	non
38206	000 A 784	non	non	non	non	non	oui	non
38206	000 E 152	non	non	non	non	non	oui	non
38206	000 E 171	non	non	non	non	non	oui	non
38206	000 E 172	non	non	non	non	non	oui	non
38206	000 E 173	non	non	non	non	non	oui	non
38206	000 E 90	non	non	non	non	non	oui	non
38206	000 E 91	non	non	non	non	non	oui	non
38206	000 E 94	non	non	non	non	non	oui	non
38206	000 E 95	non	non	non	non	non	oui	non
38206	000 E 96	non	non	non	non	non	oui	non
38206	000 E 97	non	non	non	non	non	oui	non
38206	000 E 98	non	non	non	non	non	oui	non
38206	000 E 99	non	non	non	non	non	oui	non



Légende : parcelles riveraines concernées communes

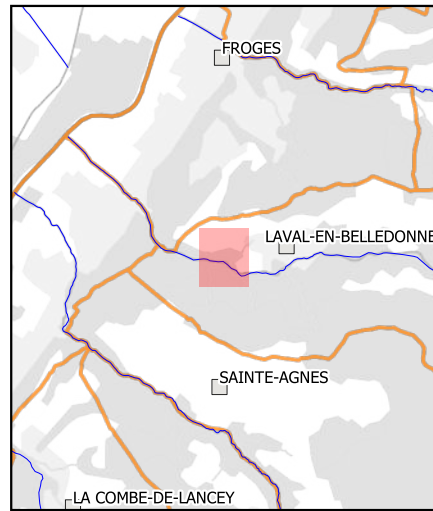
Sources : Aquabio - 2023, BD TOPAGE® - ©IGN - 2023
Direction Générale des Finances Publiques - Cadastre - 2023

1:2500

Les types de travaux susceptibles d'être réalisés sur les parcelles listées sont décrits dans la déclaration d'intérêt général. Par ailleurs, les parcelles sont susceptibles de recevoir le passage du personnel et des engins nécessaires aux opérations.

Rivière(s)

Laval



Commune(s)

38206 (LAVAL-EN-BELLEDONNE)

Commune	Parcelle	Gestion des arbres et des arbustes	Débroussaillage	Gestion des bois tombés	Enlèvement mécanique des renouées	Enlèvement mécanique des autres invasives	Enlèvement manuel des plantes invasives (tous les ans ou 2 ans)	Visite hors campagne de travaux
38206	000 A 238	non	non	non	non	non	oui	non
38206	000 A 240	non	non	non	non	non	oui	non
38206	000 A 280	non	non	non	non	non	oui	non
38206	000 A 281	non	non	non	non	non	oui	non
38206	000 A 314	non	non	non	non	non	oui	non
38206	000 A 784	non	non	non	non	non	oui	non
38206	000 E 49	non	non	non	non	non	oui	non
38206	000 E 84	non	non	non	non	non	oui	non
38206	000 E 88	non	non	non	non	non	oui	non
38206	000 E 89	non	non	non	non	non	oui	non
38206	000 E 90	non	non	non	non	non	oui	non
38206	000 E 91	non	non	non	non	non	oui	non
38206	000 E 94	non	non	non	non	non	oui	non
38206	000 E 95	non	non	non	non	non	oui	non



Légende : parcelles riveraines concernées communes

Sources : Aquabio - 2023, BD TOPAGE® - ©IGN - 2023
Direction Générale des Finances Publiques - Cadastre - 2023

1:2500

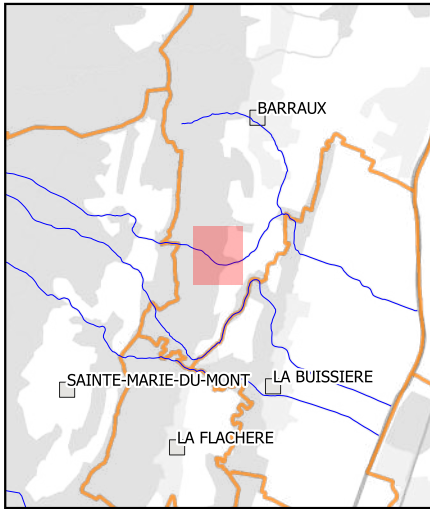
Les types de travaux susceptibles d'être réalisés sur les parcelles listées sont décrits dans la déclaration d'intérêt général. Par ailleurs, les parcelles sont susceptibles de recevoir le passage du personnel et des engins nécessaires aux opérations.

Rivière(s)

Maladiere



Commune(s)

38027 (BARRAUX)



Commune	Parcelle	Gestion des arbres et des arbustes	Débroussaillage	Gestion des bois tombés	Enlèvement mécanique des renouées	Enlèvement mécanique des autres invasives	Enlèvement manuel des plantes invasives (tous les ans ou 2 ans)	Visite hors campagne de travaux
38027	000 E 367	oui	oui	oui	non	non	oui	oui
38027	000 E 368	oui	oui	oui	non	non	oui	oui
38027	000 E 369	oui	non	oui	non	non	oui	oui
38027	000 E 370	oui	oui	oui	non	non	oui	oui
38027	000 E 371	oui	oui	oui	non	non	oui	oui
38027	000 E 543	oui	non	oui	non	non	oui	oui
38027	000 E 582	oui	non	oui	non	non	oui	oui
38027	000 E 583	oui	non	oui	non	non	oui	oui
38027	000 E 608	oui	oui	oui	non	non	oui	oui
38027	000 E 738	oui	non	oui	non	non	oui	oui
38027	000 F 237	oui	non	oui	non	non	oui	oui
38027	000 F 238	oui	non	oui	non	non	oui	oui
38027	000 F 239	oui	non	oui	non	non	oui	oui
38027	000 F 240	oui	non	oui	non	non	oui	oui



Légende :  parcelles riveraines concernées  communes

Sources : Aquabio - 2023, BD TOPAGE® - ©IGN - 2023
Direction Générale des Finances Publiques - Cadastre - 2023

1:2500

Les types de travaux susceptibles d'être réalisés sur les parcelles listées sont décrits dans la déclaration d'intérêt général. Par ailleurs, les parcelles sont susceptibles de recevoir le passage du personnel et des engins nécessaires aux opérations.

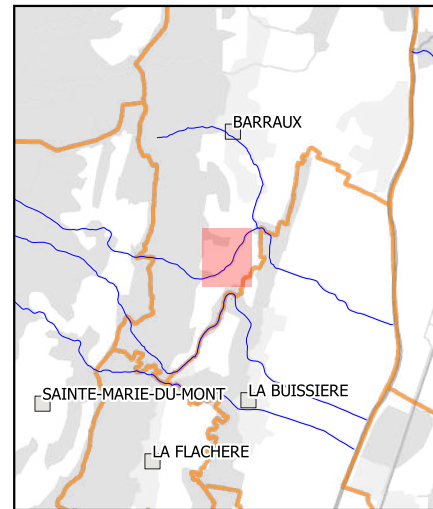
Rivière(s)

Maladiere

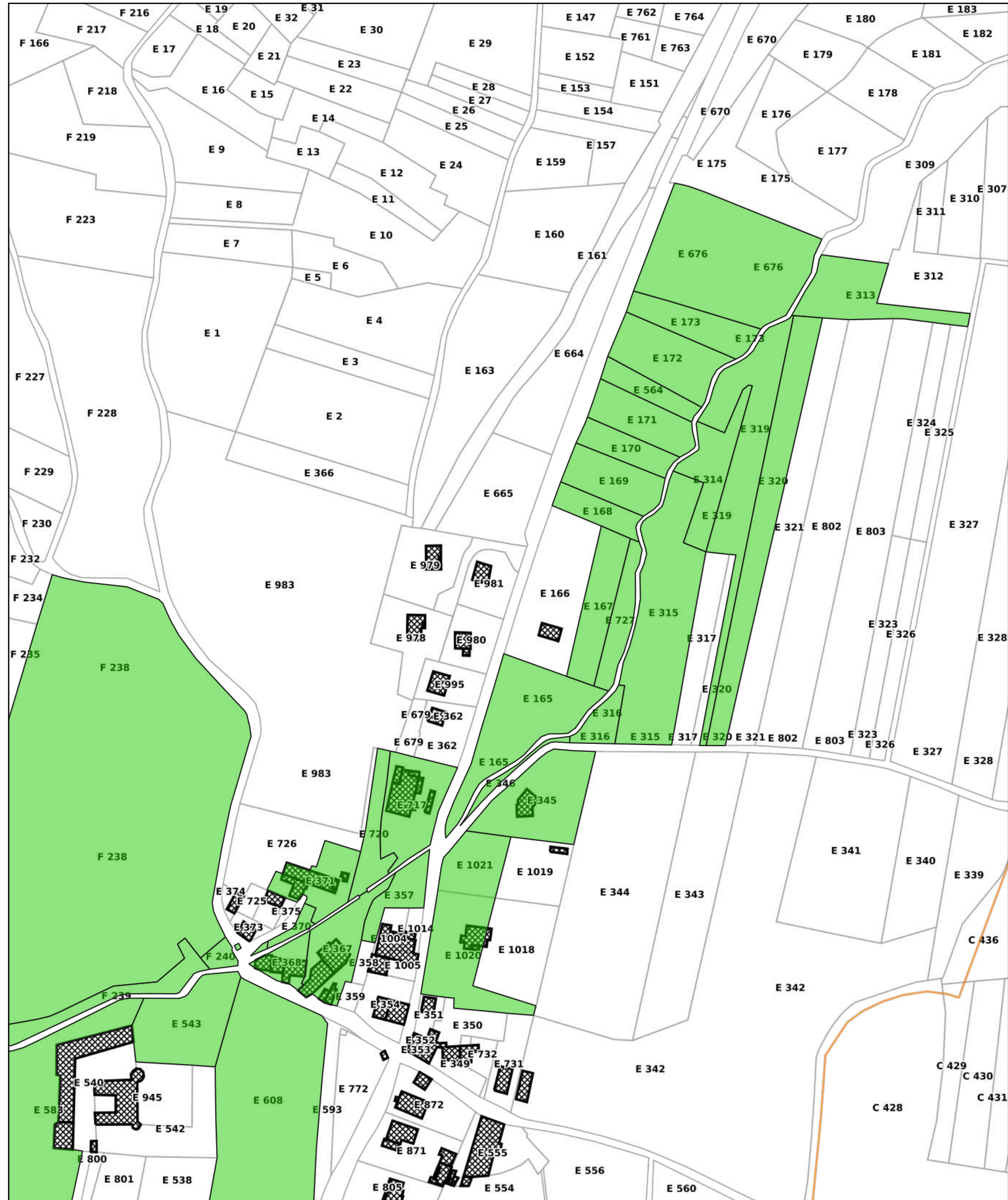
Commune(s)

38062 (LA BUISSIERE)

38027 (BARRAUX)



Commune	Parcelle	Gestion des arbres et des arbustes	Débroussaillage	Gestion des bois tombés	Enlèvement mécanique des renouées	Enlèvement mécanique des autres invasives	Enlèvement manuel des plantes invasives (tous les ans ou 2 ans)	Visite hors campagne de travaux
38027	000 E 165	oui	non	oui	non	non	oui	oui
38027	000 E 167	oui	non	oui	non	non	oui	oui
38027	000 E 168	non	non	non	non	non	oui	non
38027	000 E 169	non	non	non	non	non	oui	non
38027	000 E 170	non	non	non	non	non	oui	non
38027	000 E 171	non	non	non	non	non	oui	non
38027	000 E 172	non	non	non	non	non	oui	non
38027	000 E 173	non	non	non	non	non	oui	non
38027	000 E 313	non	non	non	non	non	oui	non
38027	000 E 314	non	non	non	non	non	oui	non
38027	000 E 315	oui	non	oui	non	non	oui	oui
38027	000 E 316	oui	non	oui	non	non	oui	oui
38027	000 E 319	non	non	non	non	non	oui	non
38027	000 E 320	non	non	non	non	non	oui	non
38027	000 E 345	oui	non	oui	non	non	oui	oui
38027	000 E 346	oui	non	oui	non	non	oui	oui
38027	000 E 357	oui	oui	oui	non	non	oui	oui
38027	000 E 367	oui	oui	oui	non	non	oui	oui
38027	000 E 368	oui	oui	oui	non	non	oui	oui
38027	000 E 369	oui	non	oui	non	non	oui	oui
38027	000 E 370	oui	oui	oui	non	non	oui	oui
38027	000 E 371	oui	oui	oui	non	non	oui	oui
38027	000 E 543	oui	non	oui	non	non	oui	oui
38027	000 E 564	non	non	non	non	non	oui	non
38027	000 E 567	oui	oui	oui	non	non	oui	oui
38027	000 E 583	oui	non	oui	non	non	oui	oui
38027	000 E 608	oui	oui	oui	non	non	oui	oui
38027	000 E 676	non	non	non	non	non	oui	non
38027	000 E 717	oui	oui	oui	non	non	oui	oui
38027	000 E 720	oui	oui	oui	non	non	oui	oui
38027	000 E 727	oui	non	oui	non	non	oui	oui
38027	000 E 738	oui	non	oui	non	non	oui	oui
38027	000 F 238	oui	non	oui	non	non	oui	oui
38027	000 F 239	oui	non	oui	non	non	oui	oui
38027	000 F 240	oui	non	oui	non	non	oui	oui



Légende :  parcelles riveraines concernées  communes

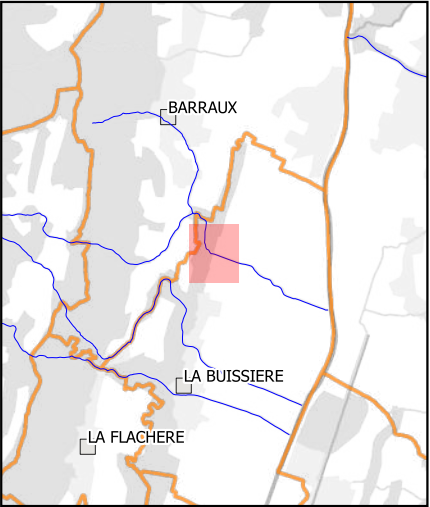
Sources : Aquabio - 2023, BD TOPAGE® - ©IGN - 2023
Direction Générale des Finances Publiques - Cadastre - 2023

1:2500

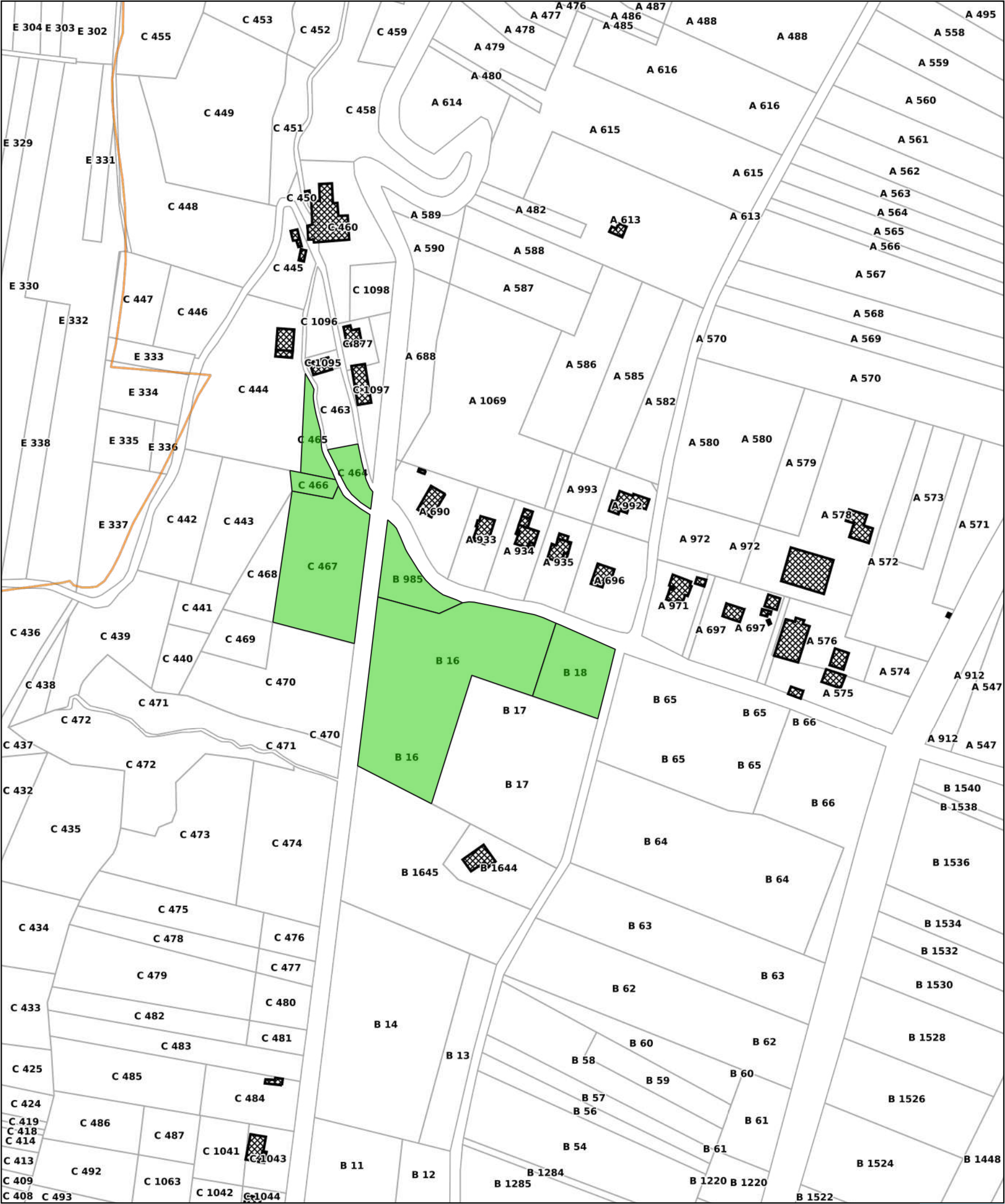
Les types de travaux susceptibles d'être réalisés sur les parcelles listées sont décrits dans la déclaration d'intérêt général. Par ailleurs, les parcelles sont susceptibles de recevoir le passage du personnel et des engins nécessaires aux opérations.

Rivière(s)
Maladiere

Commune(s)
38062 (LA BUISSIÈRE)
38027 (BARRAUX)



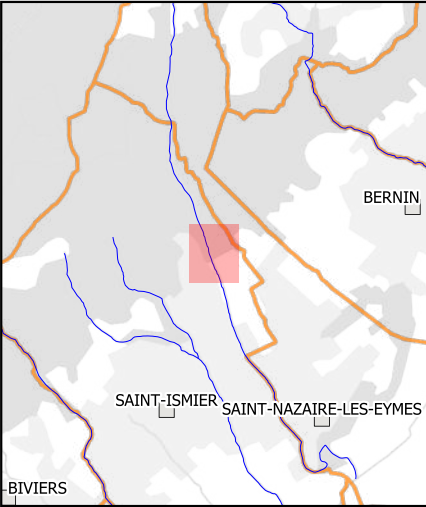
Commune	Parcelle	Gestion des arbres et des arbustes		Gestion des bois tombés	Enlèvement mécanique des renouées	Enlèvement mécanique des autres invasives	Enlèvement manuel des plantes invasives (tous les ans ou 2 ans)	Visite hors campagne de travaux
38062	000 B 16	oui	non	oui	non	non	non	oui
38062	000 B 18	oui	non	oui	non	non	non	oui
38062	000 B 985	oui	non	oui	oui	non	non	oui
38062	000 C 464	oui	non	oui	non	non	non	oui
38062	000 C 465	oui	non	oui	non	non	non	oui
38062	000 C 466	oui	non	oui	non	non	non	oui
38062	000 C 467	oui	non	oui	non	non	non	oui



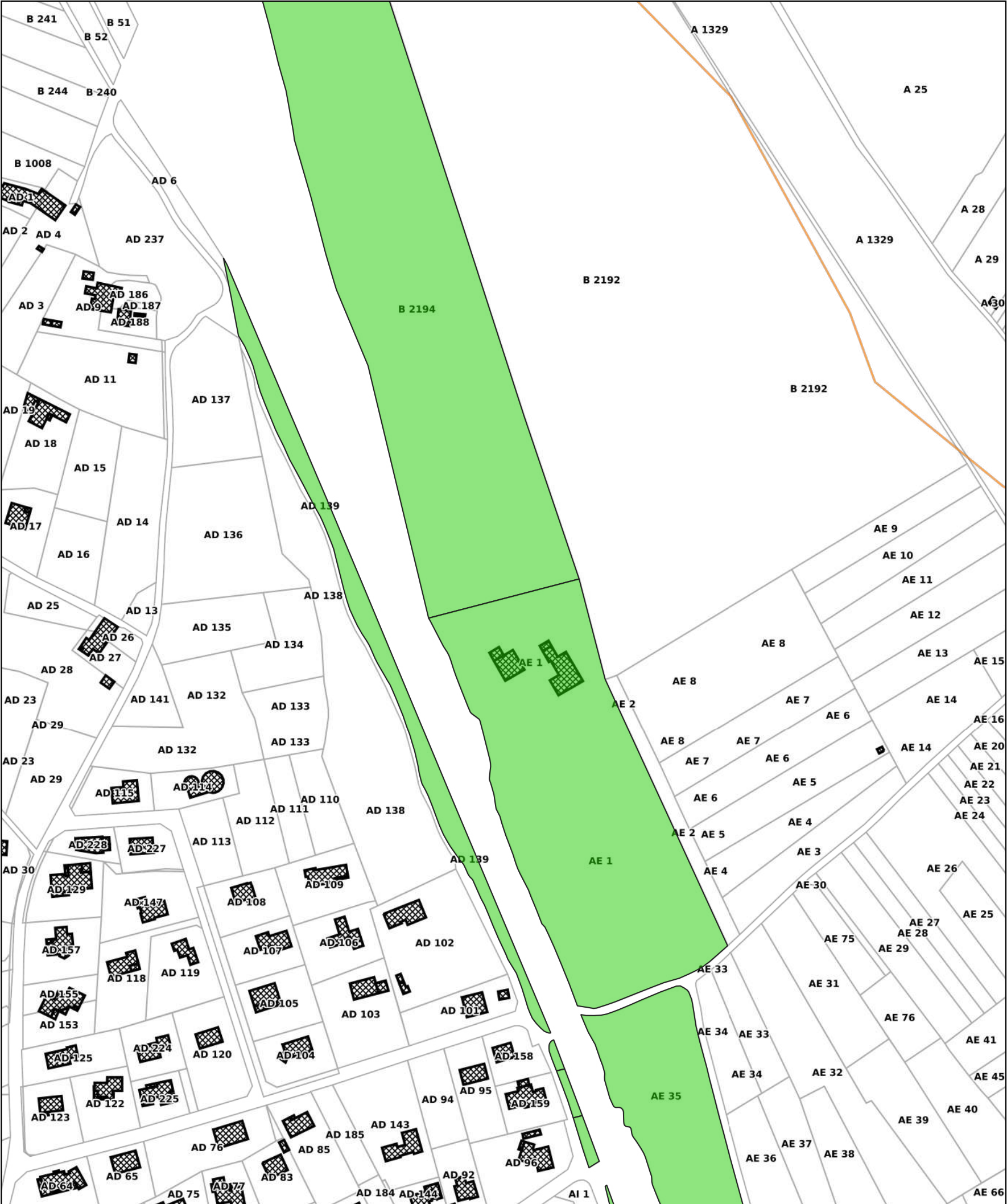
Les types de travaux susceptibles d'être réalisés sur les parcelles listées sont décrits dans la déclaration d'intérêt général. Par ailleurs, les parcelles sont susceptibles de recevoir le passage du personnel et des engins nécessaires aux opérations.

Rivière(s)
Manival

Commune(s)
38397 (SAINT-ISMIER)
38431 (SAINT-NAZAIRE-LES-EYMES)



Commune	Parcelle	Gestion des arbres et des arbustes		Gestion des bois tombés	Enlèvement mécanique des renouées	Enlèvement mécanique des autres invasives	Enlèvement manuel des plantes invasives (tous les ans ou 2 ans)	Visite hors campagne de travaux
38397	000 AD 139	oui	non	oui	non	non	oui	oui
38397	000 AD 160	oui	non	oui	non	non	oui	oui
38397	000 AD 161	oui	non	oui	non	non	oui	oui
38397	000 AD 98	oui	non	oui	non	non	oui	oui
38397	000 AE 1	oui	non	oui	non	non	oui	oui
38397	000 AE 35	oui	non	oui	non	non	oui	oui
38397	000 AI 194	oui	non	oui	non	non	oui	oui
38397	000 B 2194	non	non	non	non	non	oui	non

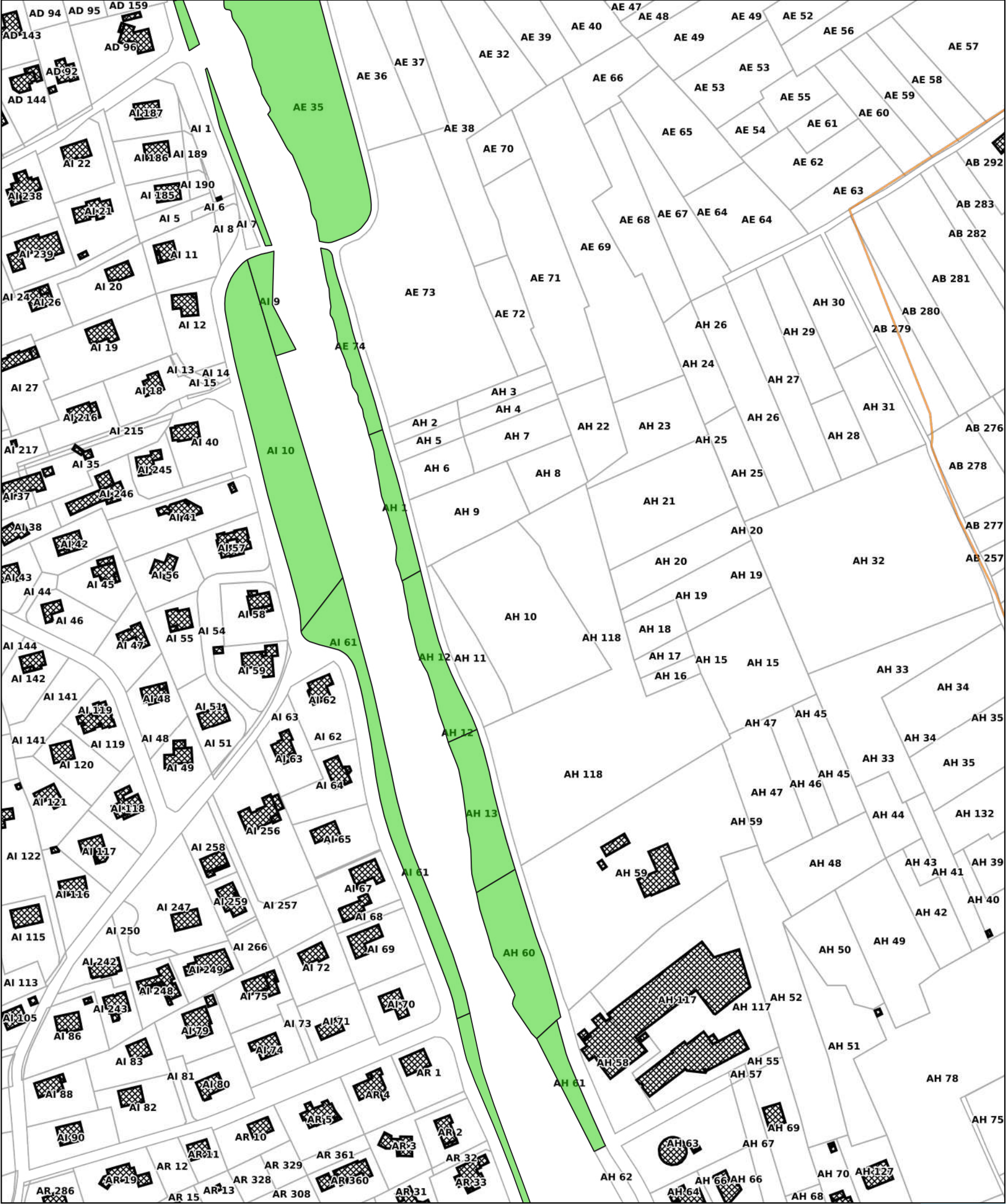
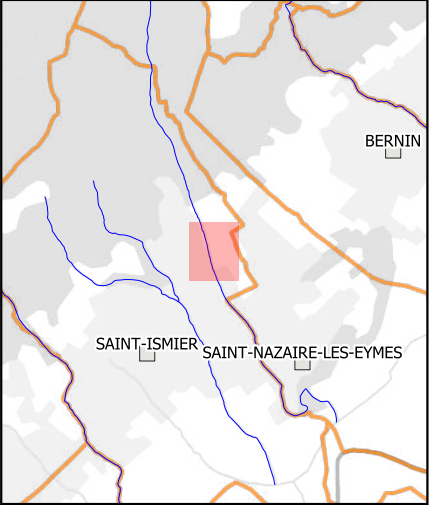


Les types de travaux susceptibles d'être réalisés sur les parcelles listées sont décrits dans la déclaration d'intérêt général. Par ailleurs, les parcelles sont susceptibles de recevoir le passage du personnel et des engins nécessaires aux opérations.

Rivière(s)
Manival

Commune(s)
38397 (SAINT-ISMIER)
38431 (SAINT-NAZAIRE-LES-EYMES)

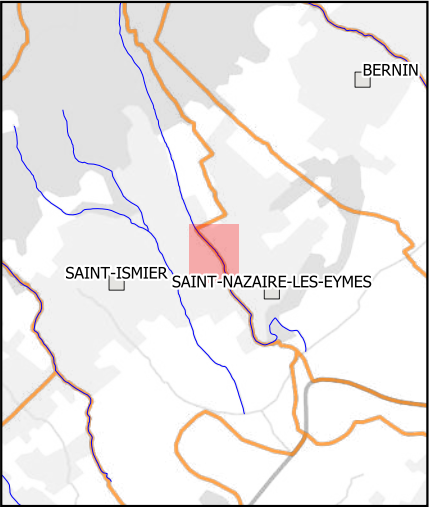
Commune	Parcelle	Gestion des arbres et des arbustes		Gestion des bois tombés	Enlèvement mécanique des renouées	Enlèvement mécanique des autres invasives	Enlèvement manuel des plantes invasives (tous les ans ou 2 ans)	Visite hors campagne de travaux
38397	000 AD 161	oui	non	oui	non	non	oui	oui
38397	000 AD 98	oui	non	oui	non	non	oui	oui
38397	000 AE 35	oui	non	oui	non	non	oui	oui
38397	000 AE 74	oui	non	oui	non	non	oui	oui
38397	000 AH 1	oui	non	oui	non	non	oui	oui
38397	000 AH 12	oui	non	oui	non	non	oui	oui
38397	000 AH 13	oui	non	oui	non	non	oui	oui
38397	000 AH 60	oui	non	oui	non	non	oui	oui
38397	000 AH 61	oui	non	oui	non	non	oui	oui
38397	000 AI 10	oui	non	oui	non	non	oui	oui
38397	000 AI 194	oui	non	oui	non	non	oui	oui
38397	000 AI 61	oui	non	oui	non	non	oui	oui
38397	000 AI 9	oui	non	oui	non	non	oui	oui
38397	000 AR 34	oui	non	oui	non	non	oui	oui



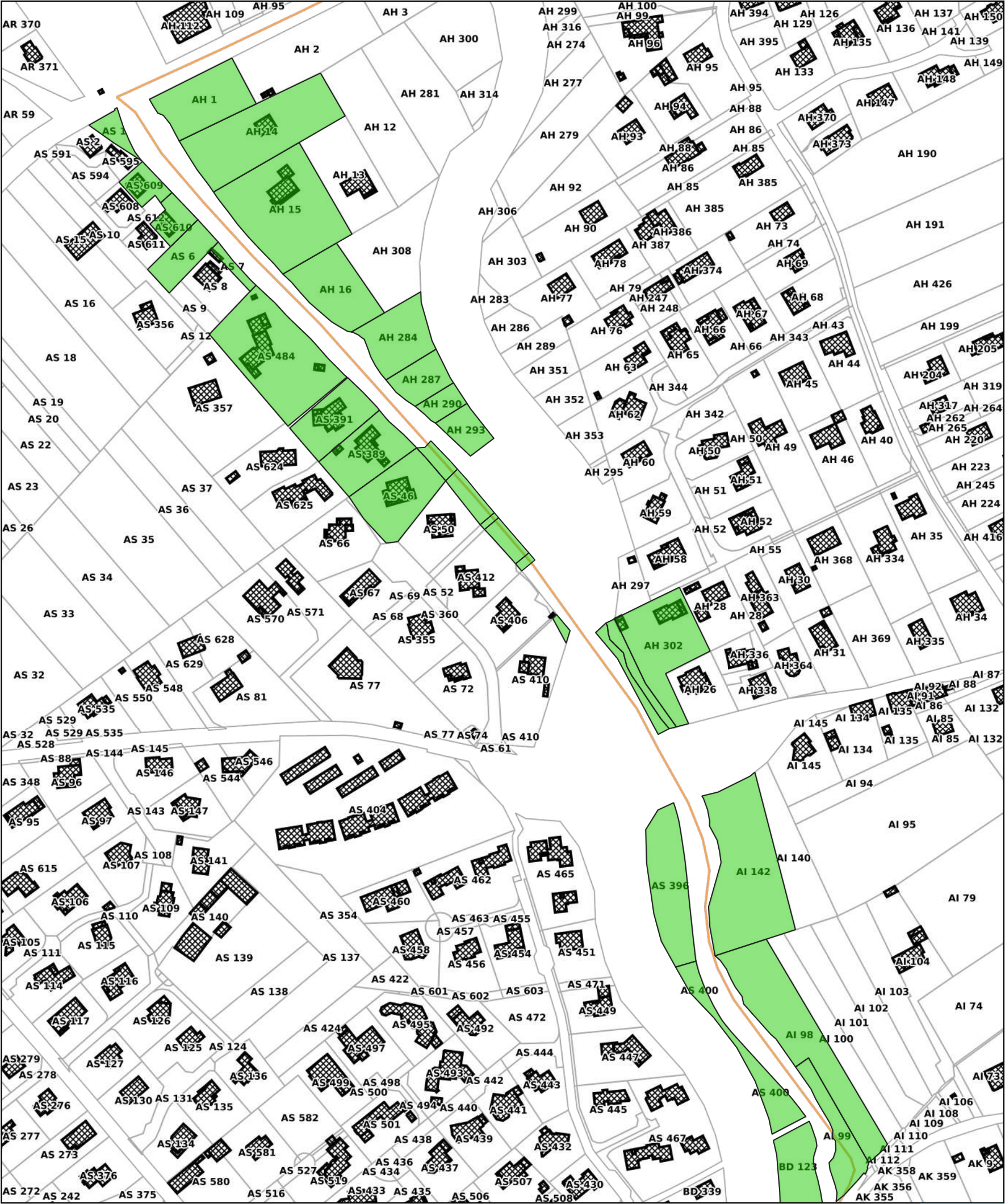
Les types de travaux susceptibles d'être réalisés sur les parcelles listées sont décrits dans la déclaration d'intérêt général. Par ailleurs, les parcelles sont susceptibles de recevoir le passage du personnel et des engins nécessaires aux opérations.

Rivière(s)
Manival

Commune(s)
38397 (SAINT-ISMIER)
38431 (SAINT-NAZAIRE-LES-EYMES)



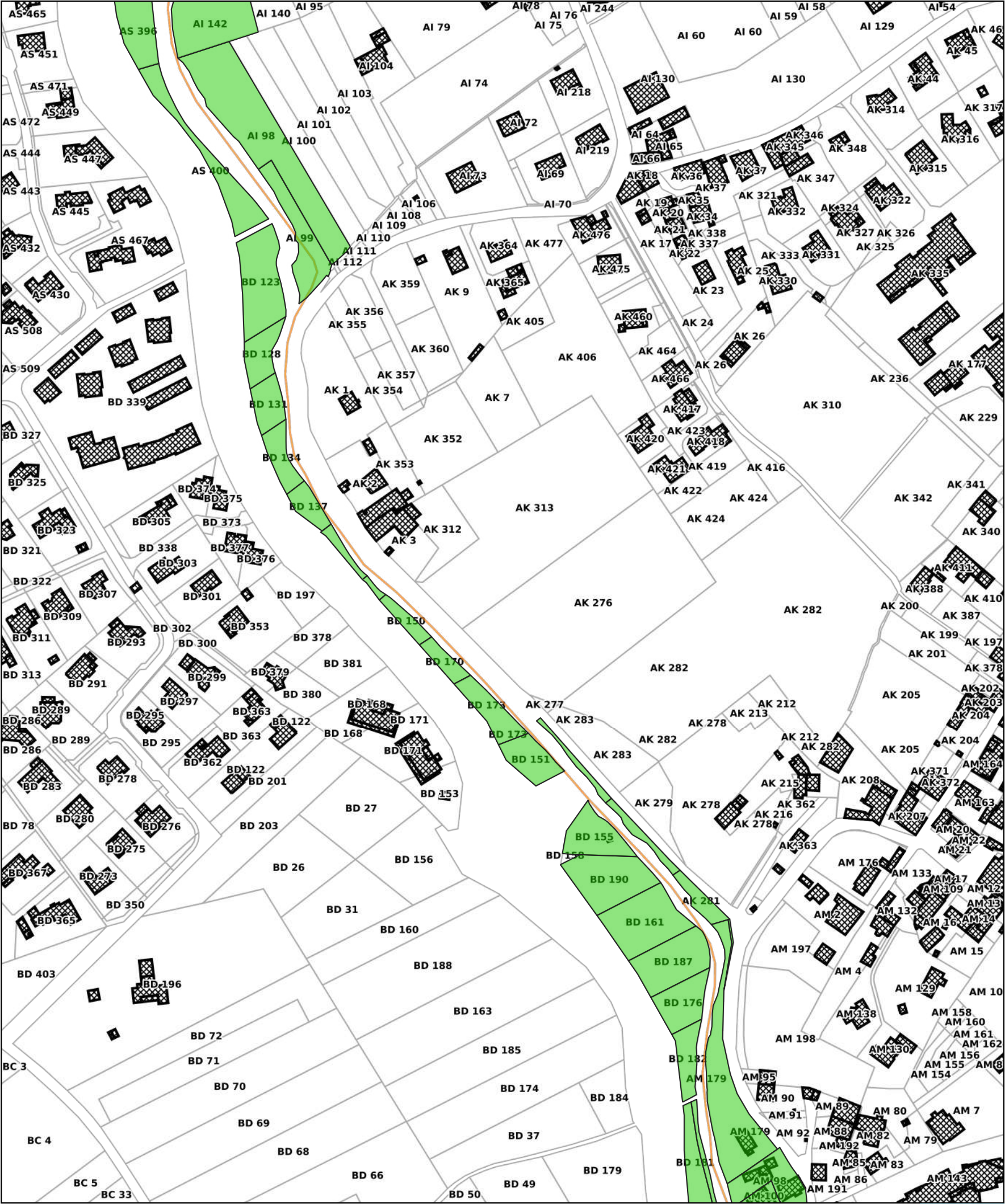
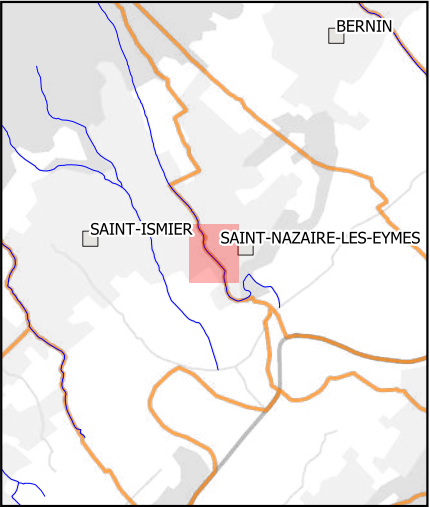
Commune	Parcelle	Gestion des arbres et des arbustes	Débroussaillage	Gestion des bois tombés	Enlèvement mécanique des renouées	Enlèvement mécanique des autres invasives	Enlèvement manuel des plantes invasives (tous les ans ou 2 ans)	Visite hors campagne de travaux
38431	000 AH 1	oui	non	oui	non	non	oui	oui
38431	000 AH 14	oui	non	oui	non	non	oui	oui
38431	000 AH 15	oui	non	oui	non	non	oui	oui
38431	000 AH 16	oui	non	oui	non	non	oui	oui
38431	000 AH 284	oui	non	oui	non	non	oui	oui
38431	000 AH 287	oui	non	oui	non	non	oui	oui
38431	000 AH 290	oui	non	oui	non	non	oui	oui
38431	000 AH 293	oui	non	oui	non	non	oui	oui
38431	000 AH 301	oui	non	oui	non	non	oui	oui
38431	000 AH 302	oui	non	oui	non	non	oui	oui
38431	000 AH 324	oui	non	oui	non	non	oui	oui
38431	000 AI 142	oui	non	oui	non	non	oui	oui
38431	000 AI 98	oui	non	oui	non	non	oui	oui
38431	000 AI 99	oui	non	oui	non	non	oui	oui
38397	000 AS 1	oui	non	oui	non	non	oui	oui
38397	000 AS 389	oui	non	oui	non	non	oui	oui
38397	000 AS 391	oui	non	oui	non	non	oui	oui
38397	000 AS 396	oui	non	oui	non	non	oui	oui
38397	000 AS 400	oui	non	oui	non	non	oui	oui
38397	000 AS 411	oui	non	oui	non	non	oui	oui
38397	000 AS 46	oui	non	oui	non	non	oui	oui
38397	000 AS 484	oui	non	oui	non	non	oui	oui
38397	000 AS 486	oui	non	oui	non	non	oui	oui
38397	000 AS 487	oui	non	oui	non	non	oui	oui
38397	000 AS 488	oui	non	oui	non	non	oui	oui
38397	000 AS 489	oui	non	oui	non	non	oui	oui
38397	000 AS 490	oui	non	oui	non	non	oui	oui
38397	000 AS 6	oui	non	oui	non	non	oui	oui
38397	000 AS 609	oui	non	oui	non	non	oui	oui
38397	000 AS 610	oui	non	oui	non	non	oui	oui
38397	000 AS 7	oui	non	oui	non	non	oui	oui
38397	000 BD 123	oui	non	oui	non	non	oui	oui



Rivière(s)
Manival

Commune(s)
38397 (SAINT-ISMIER)
38431 (SAINT-NAZAIRE-LES-EYMES)

Commune	Parcelle	Gestion des arbres et des arbustes	Débroussaillage	Gestion des bois tombés	Enlèvement mécanique des renouées	Enlèvement mécanique des autres invasives	Enlèvement manuel des plantes invasives (tous les ans ou 2 ans)	Visite hors campagne de travaux
38431	000 AI 142	oui	non	oui	non	non	oui	oui
38431	000 AI 98	oui	non	oui	non	non	oui	oui
38431	000 AI 99	oui	non	oui	non	non	oui	oui
38431	000 AK 221	oui	non	oui	non	non	oui	oui
38431	000 AK 280	oui	non	oui	non	non	oui	oui
38431	000 AK 281	oui	non	oui	non	non	oui	oui
38431	000 AM 100	oui	non	oui	non	non	oui	oui
38431	000 AM 179	oui	non	oui	non	non	oui	oui
38431	000 AM 180	oui	non	oui	non	non	oui	oui
38431	000 AM 98	oui	non	oui	non	non	oui	oui
38397	000 AS 396	oui	non	oui	non	non	oui	oui
38397	000 AS 400	oui	non	oui	non	non	oui	oui
38397	000 BD 123	oui	non	oui	non	non	oui	oui
38397	000 BD 128	oui	non	oui	non	non	oui	oui
38397	000 BD 131	oui	non	oui	non	non	oui	oui
38397	000 BD 134	oui	non	oui	non	non	oui	oui
38397	000 BD 137	oui	non	oui	non	non	oui	oui
38397	000 BD 139	oui	non	oui	non	non	oui	oui
38397	000 BD 142	oui	non	oui	non	non	oui	oui
38397	000 BD 150	oui	non	oui	non	non	oui	oui
38397	000 BD 151	oui	non	oui	non	non	oui	oui
38397	000 BD 155	oui	non	oui	non	non	oui	oui
38397	000 BD 161	oui	non	oui	non	non	oui	oui
38397	000 BD 170	oui	non	oui	non	non	oui	oui
38397	000 BD 173	oui	non	oui	non	non	oui	oui
38397	000 BD 176	oui	non	oui	non	non	oui	oui
38397	000 BD 181	oui	non	oui	non	non	oui	oui
38397	000 BD 182	oui	non	oui	non	non	oui	oui
38397	000 BD 187	oui	non	oui	non	non	oui	oui
38397	000 BD 190	oui	non	oui	non	non	oui	oui
38397	000 BD 39	oui	non	oui	non	non	oui	oui

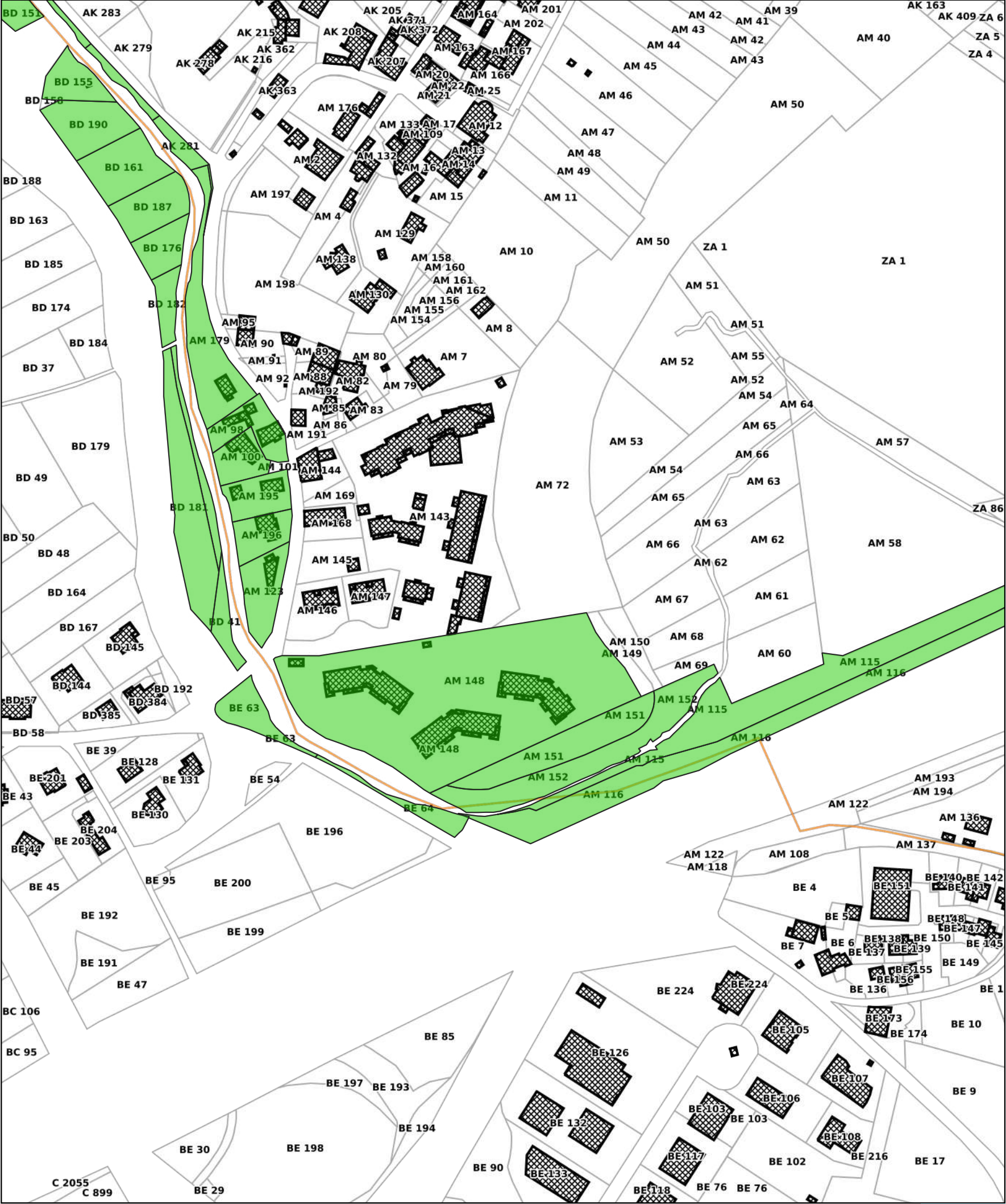
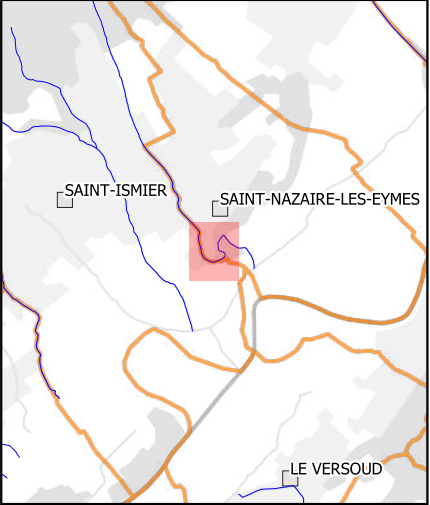


Les types de travaux susceptibles d'être réalisés sur les parcelles listées sont décrits dans la déclaration d'intérêt général. Par ailleurs, les parcelles sont susceptibles de recevoir le passage du personnel et des engins nécessaires aux opérations.

Rivière(s)
Manival

Commune(s)
38397 (SAINT-ISMIER)
38431 (SAINT-NAZAIRE-LES-EYMES)

Commune	Parcelle	Gestion des arbres et des arbustes	Débroussaillage	Gestion des bois tombés	Enlèvement mécanique des renouées	Enlèvement mécanique des autres invasives	Enlèvement manuel des plantes invasives (tous les ans ou 2 ans)	Visite hors campagne de travaux
38431	000 AK 221	oui	non	oui	non	non	oui	oui
38431	000 AK 280	oui	non	oui	non	non	oui	oui
38431	000 AK 281	oui	non	oui	non	non	oui	oui
38431	000 AM 100	oui	non	oui	non	non	oui	oui
38431	000 AM 115	non	non	non	non	non	oui	non
38431	000 AM 116	oui	non	oui	non	non	oui	oui
38431	000 AM 123	oui	non	oui	non	non	oui	oui
38431	000 AM 148	oui	non	oui	non	non	oui	oui
38431	000 AM 151	oui	non	oui	non	non	oui	oui
38431	000 AM 152	oui	non	oui	non	non	oui	oui
38431	000 AM 179	oui	non	oui	non	non	oui	oui
38431	000 AM 180	oui	non	oui	non	non	oui	oui
38431	000 AM 195	oui	non	oui	non	non	oui	oui
38431	000 AM 196	oui	non	oui	non	non	oui	oui
38431	000 AM 98	oui	non	oui	non	non	oui	oui
38397	000 BD 151	oui	non	oui	non	non	oui	oui
38397	000 BD 155	oui	non	oui	non	non	oui	oui
38397	000 BD 161	oui	non	oui	non	non	oui	oui
38397	000 BD 176	oui	non	oui	non	non	oui	oui
38397	000 BD 181	oui	non	oui	non	non	oui	oui
38397	000 BD 182	oui	non	oui	non	non	oui	oui
38397	000 BD 187	oui	non	oui	non	non	oui	oui
38397	000 BD 190	oui	non	oui	non	non	oui	oui
38397	000 BD 39	oui	non	oui	non	non	oui	oui
38397	000 BD 41	oui	non	oui	non	non	oui	oui
38397	000 BE 63	oui	non	oui	non	non	oui	oui
38397	000 BE 64	oui	non	oui	non	non	oui	oui



Les types de travaux susceptibles d'être réalisés sur les parcelles listées sont décrits dans la déclaration d'intérêt général. Par ailleurs, les parcelles sont susceptibles de recevoir le passage du personnel et des engins nécessaires aux opérations.

Rivière(s)

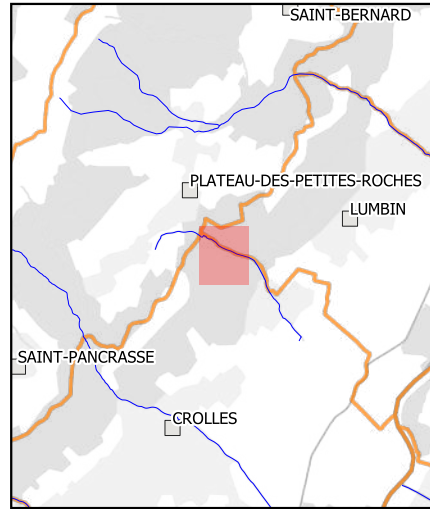
Monfort

Commune(s)

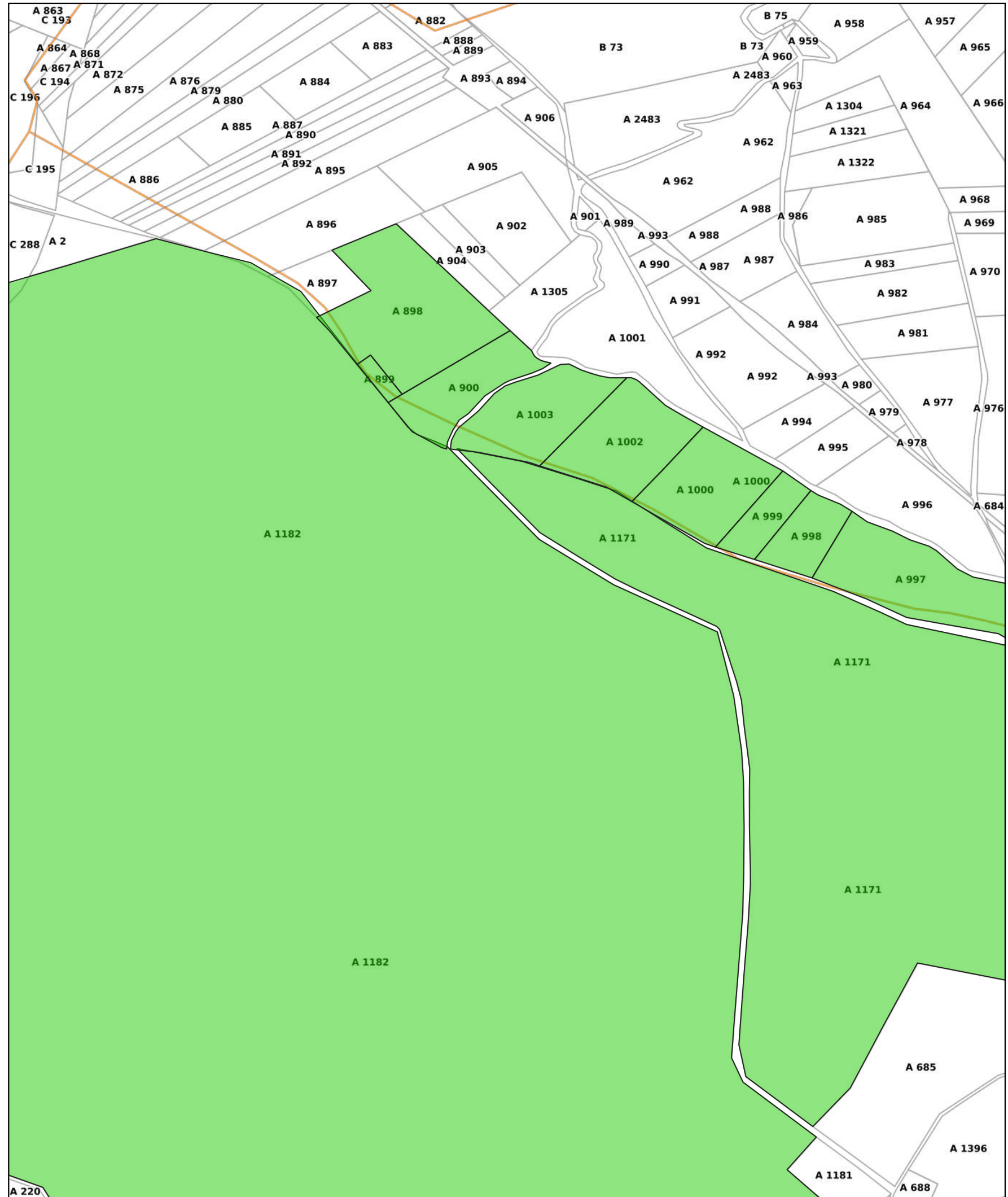
38140 (CROLLES)

38395 (PLATEAU-DES-PETITES-ROCHES)

38214 (LUMBIN)



Commune	Parcelle	Gestion des arbres et des arbustes	Débroussaillage	Gestion des bois tombés	Enlèvement mécanique des renouées	Enlèvement mécanique des autres invasives	Enlèvement manuel des plantes invasives (tous les ans ou 2 ans)	Visite hors campagne de travaux
38214	000 A 1000	non	non	oui	non	non	oui	non
38214	000 A 1002	non	non	oui	non	non	non	non
38214	000 A 1003	non	non	oui	non	non	non	non
38140	000 A 1171	oui	non	oui	non	non	oui	non
38140	000 A 1182	non	non	oui	non	non	oui	non
38214	000 A 898	non	non	oui	non	non	non	non
38214	000 A 899	non	non	oui	non	non	non	non
38214	000 A 900	non	non	oui	non	non	non	non
38214	000 A 997	non	non	oui	non	non	oui	non
38214	000 A 998	non	non	oui	non	non	oui	non
38214	000 A 999	non	non	oui	non	non	oui	non



Légende : parcelles riveraines concernées communes

Sources : Aquabio - 2023, BD TOPAGE® - ©IGN - 2023
Direction Générale des Finances Publiques - Cadastre - 2023

1:2500

Les types de travaux susceptibles d'être réalisés sur les parcelles listées sont décrits dans la déclaration d'intérêt général. Par ailleurs, les parcelles sont susceptibles de recevoir le passage du personnel et des engins nécessaires aux opérations.

Rivière(s)

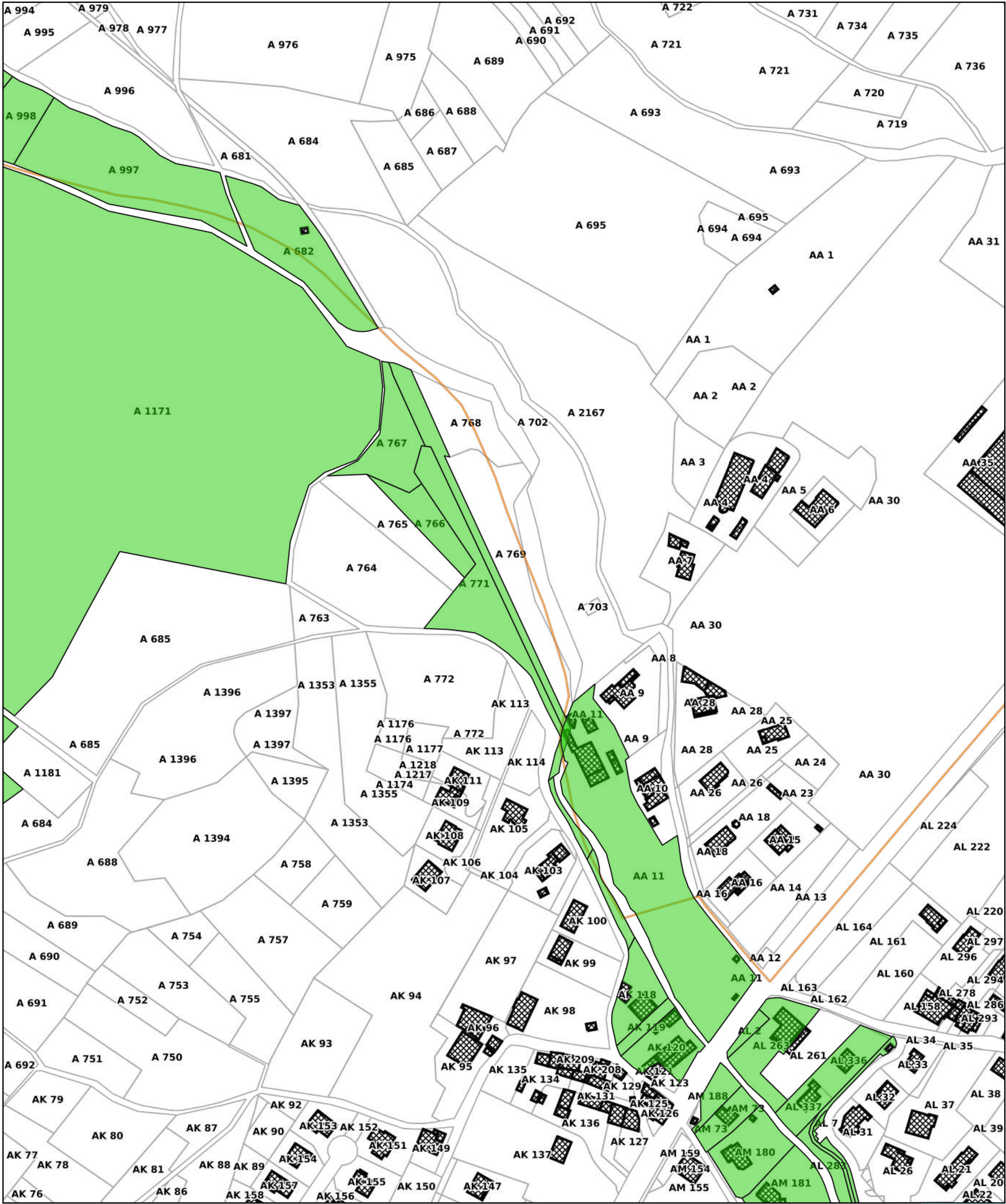
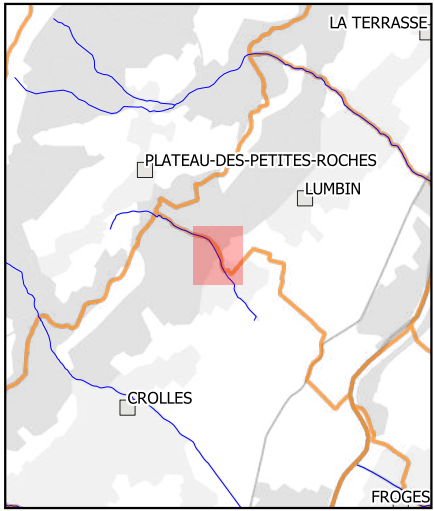
Monfort

Commune(s)

38140 (CROLLES)

38214 (LUMBIN)

Commune	Parcelle	Gestion des arbres et des Débroussaillage		Gestion des bois tombés	Enlèvement mécanique des renouées	Enlèvement mécanique des autres invasives	Enlèvement manuel des plantes invasives (tous les ans ou 2 ans)	Visite hors campagne de travaux
38140	000 A 1171	oui	non	oui	non	non	oui	non
38140	000 A 1182	non	non	oui	non	non	oui	non
38214	000 A 682	non	non	oui	non	non	oui	non
38140	000 A 766	oui	non	oui	non	non	oui	non
38140	000 A 767	oui	non	oui	non	non	oui	non
38140	000 A 770	oui	non	oui	non	non	oui	non
38140	000 A 771	oui	non	oui	non	non	oui	non
38214	000 A 997	non	non	oui	non	non	oui	non
38214	000 A 998	non	non	oui	non	non	oui	non
38214	000 A 999	non	non	oui	non	non	oui	non
38214	000 AA 11	oui	non	oui	non	non	oui	oui
38140	000 AK 115	oui	non	oui	non	non	oui	oui
38140	000 AK 116	oui	non	oui	non	non	oui	oui
38140	000 AK 118	oui	non	oui	non	non	oui	oui
38140	000 AK 119	oui	non	oui	non	non	oui	oui
38140	000 AK 120	oui	non	oui	non	non	oui	oui
38140	000 AL 2	oui	non	oui	non	non	oui	oui
38140	000 AL 259	oui	oui	oui	non	non	oui	oui
38140	000 AL 263	oui	oui	oui	non	non	oui	oui
38140	000 AL 280	oui	oui	oui	non	non	oui	oui
38140	000 AL 283	oui	oui	oui	non	non	oui	oui
38140	000 AL 305	oui	oui	oui	non	non	oui	oui
38140	000 AM 180	oui	oui	oui	non	non	oui	oui
38140	000 AM 181	oui	oui	oui	non	non	oui	oui
38140	000 AM 188	oui	non	oui	non	non	oui	oui
38140	000 AM 73	oui	oui	oui	non	non	oui	oui



Légende : parcelles riveraines concernées communes

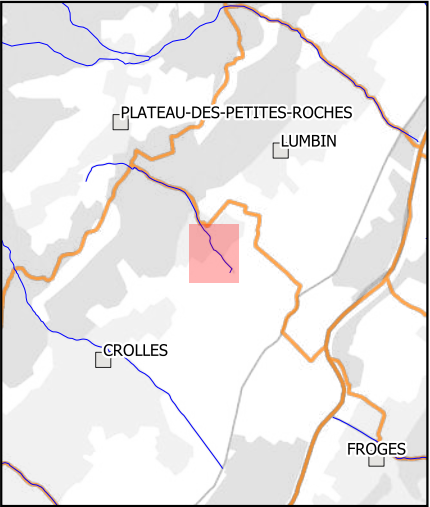
Sources : Aquabio - 2023, BD TOPAGE® - ©IGN - 2023
Direction Générale des Finances Publiques - Cadastre - 2023

1:2500

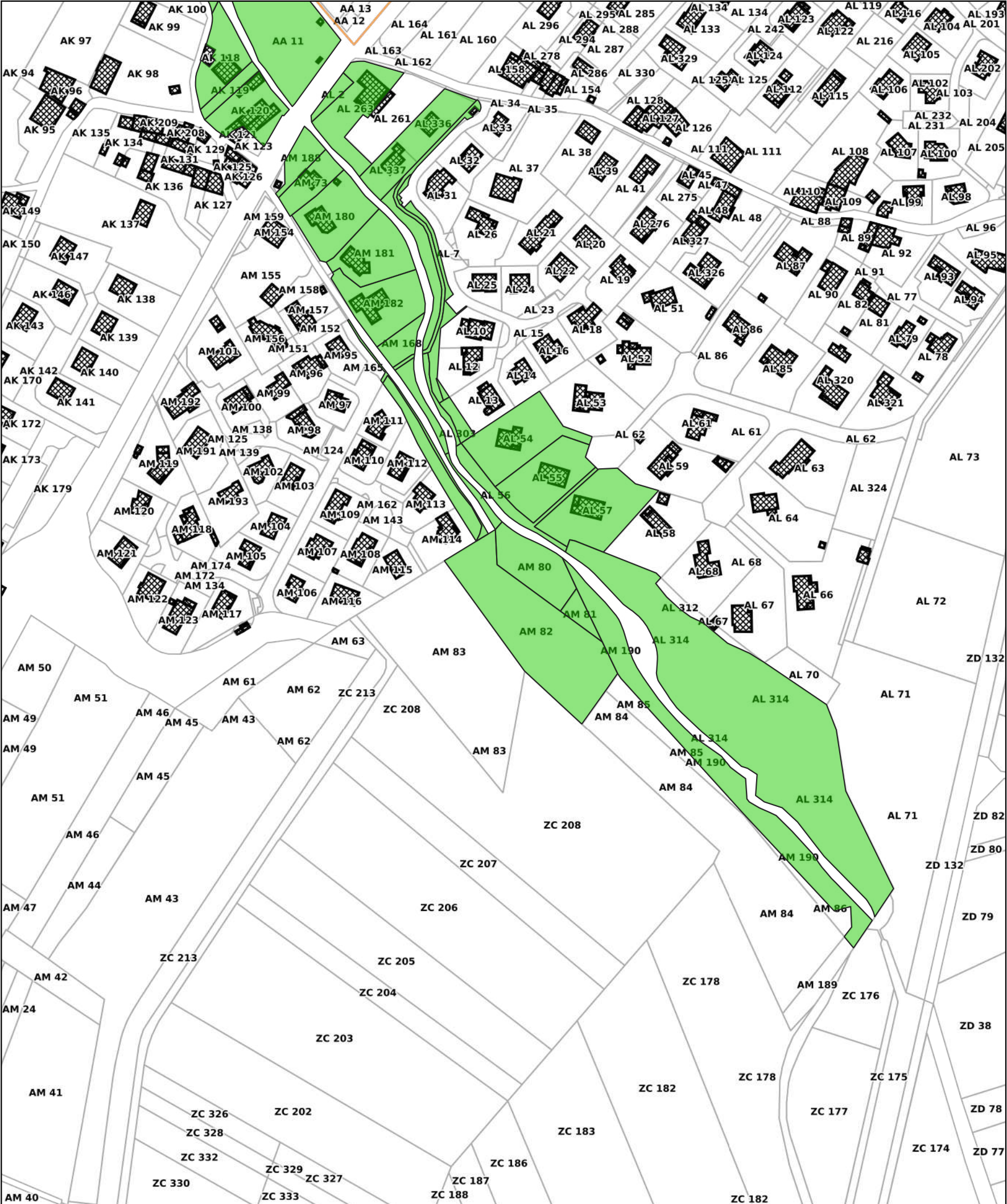
Rivière(s)
Monfort

Commune(s)
38140 (CROLLES)
38214 (LUMBIN)

Les types de travaux susceptibles d'être réalisés sur les parcelles listées sont décrits dans la déclaration d'intérêt général. Par ailleurs, les parcelles sont susceptibles de recevoir le passage du personnel et des engins nécessaires aux opérations.



Commune	Parcelle	Gestion des arbres et des arbustes	Débroussaillage	Gestion des bois tombés	Enlèvement mécanique des renouées	Enlèvement mécanique des autres invasives	Enlèvement manuel des plantes invasives (tous les ans ou 2 ans)	Visite hors campagne de travaux
38214	000 AA 11	oui	non	oui	non	non	oui	oui
38140	000 AK 116	oui	non	oui	non	non	oui	oui
38140	000 AK 118	oui	non	oui	non	non	oui	oui
38140	000 AK 119	oui	non	oui	non	non	oui	oui
38140	000 AK 120	oui	non	oui	non	non	oui	oui
38140	000 AL 2	oui	non	oui	non	non	oui	oui
38140	000 AL 259	oui	oui	oui	non	non	oui	oui
38140	000 AL 263	oui	oui	oui	non	non	oui	oui
38140	000 AL 280	oui	oui	oui	non	non	oui	oui
38140	000 AL 283	oui	oui	oui	non	non	oui	oui
38140	000 AL 303	oui	oui	oui	non	non	oui	oui
38140	000 AL 304	oui	oui	oui	non	non	oui	oui
38140	000 AL 305	oui	oui	oui	non	non	oui	oui
38140	000 AL 306	oui	oui	oui	non	non	oui	oui
38140	000 AL 314	oui	oui	oui	non	non	non	oui
38140	000 AL 54	oui	oui	oui	non	non	oui	oui
38140	000 AL 55	oui	oui	oui	non	non	non	oui
38140	000 AL 56	oui	oui	oui	non	non	oui	oui
38140	000 AL 57	oui	oui	oui	non	non	non	oui
38140	000 AM 164	oui	oui	oui	non	non	oui	oui
38140	000 AM 166	oui	oui	oui	non	non	oui	oui
38140	000 AM 167	oui	oui	oui	non	non	oui	oui
38140	000 AM 168	oui	oui	oui	non	non	oui	oui
38140	000 AM 169	oui	oui	oui	non	non	oui	oui
38140	000 AM 180	oui	oui	oui	non	non	oui	oui
38140	000 AM 181	oui	oui	oui	non	non	oui	oui
38140	000 AM 182	oui	oui	oui	non	non	oui	oui
38140	000 AM 188	oui	non	oui	non	non	oui	oui
38140	000 AM 190	oui	oui	oui	non	non	non	oui
38140	000 AM 73	oui	oui	oui	non	non	oui	oui
38140	000 AM 79	oui	oui	oui	non	non	oui	oui
38140	000 AM 80	oui	oui	oui	non	non	non	oui
38140	000 AM 81	oui	oui	oui	non	non	non	oui
38140	000 AM 82	oui	oui	oui	non	non	non	oui



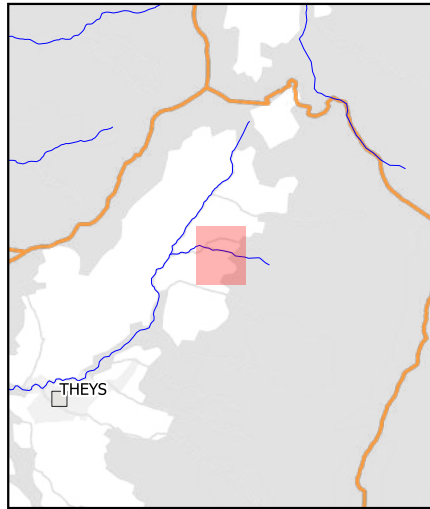
Les types de travaux susceptibles d'être réalisés sur les parcelles listées sont décrits dans la déclaration d'intérêt général. Par ailleurs, les parcelles sont susceptibles de recevoir le passage du personnel et des engins nécessaires aux opérations.

Rivière(s)

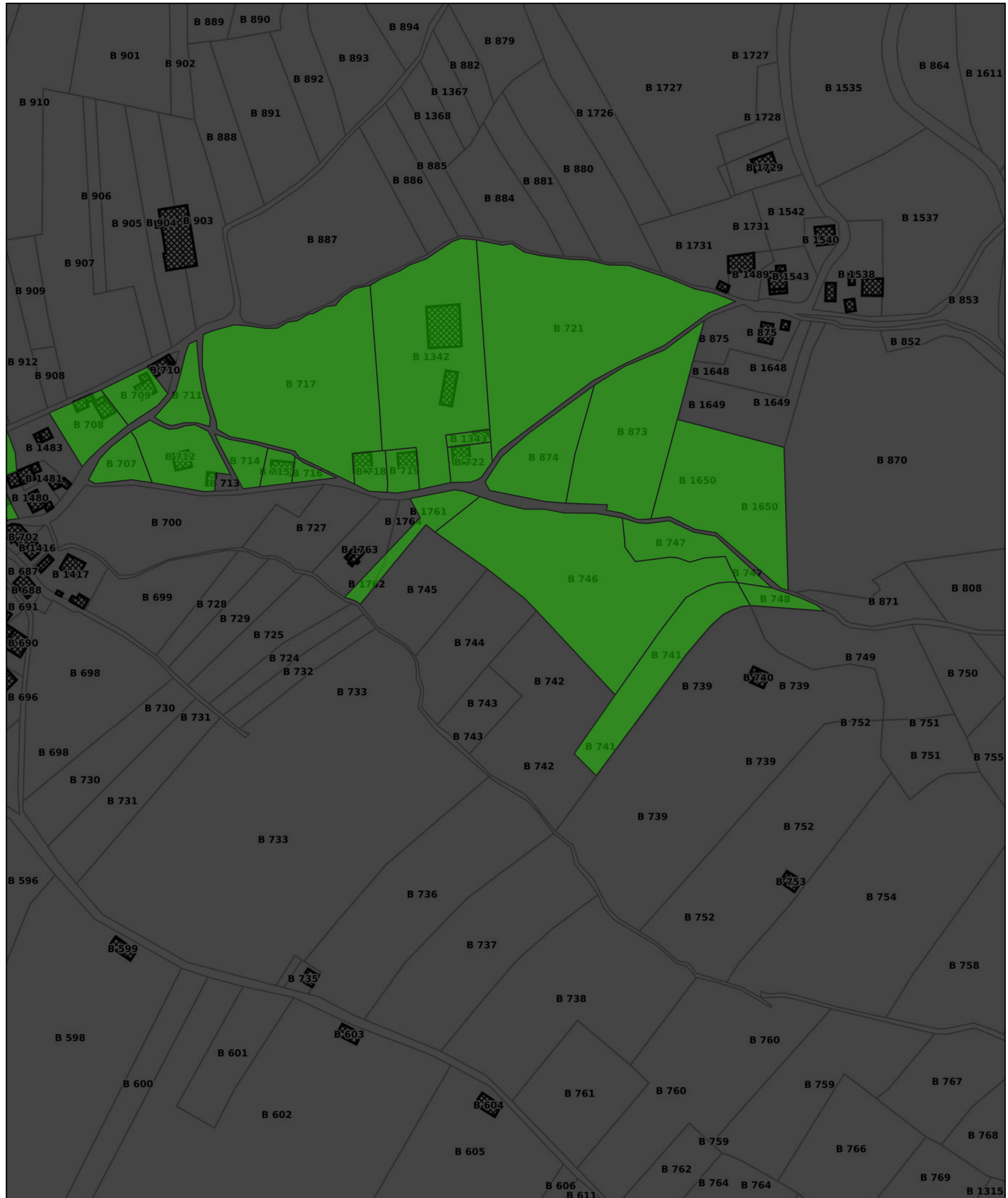
Perrosset

Commune(s)

38504 (THEYS)



Commune	Parcelle	Gestion des arbres et des arbustes	Débroussaillage	Gestion des bois tombés	Enlèvement mécanique des renouées	Enlèvement mécanique des autres invasives	Enlèvement manuel des plantes invasives (tous les ans ou 2 ans)	Visite hors campagne de travaux
38504	000 B 1342	non	non	non	non	non	oui	non
38504	000 B 1343	non	non	non	non	non	oui	non
38504	000 B 1482	non	non	oui	non	non	oui	oui
38504	000 B 1650	non	non	non	non	non	oui	non
38504	000 B 704	oui	non	oui	non	non	oui	oui
38504	000 B 707	oui	non	oui	non	non	oui	oui
38504	000 B 708	oui	non	oui	non	non	oui	oui
38504	000 B 709	oui	non	oui	non	non	oui	oui
38504	000 B 711	oui	non	oui	non	non	oui	oui
38504	000 B 712	oui	non	oui	non	non	oui	oui
38504	000 B 714	oui	non	oui	non	non	oui	oui
38504	000 B 715	oui	non	oui	non	non	oui	oui
38504	000 B 716	non	non	non	non	non	oui	non
38504	000 B 717	oui	non	oui	non	non	oui	oui
38504	000 B 718	non	non	non	non	non	oui	non
38504	000 B 719	non	non	non	non	non	oui	non
38504	000 B 721	non	non	non	non	non	oui	non
38504	000 B 722	non	non	non	non	non	oui	non
38504	000 B 723	non	non	non	non	non	oui	non
38504	000 B 741	non	non	non	non	non	oui	non
38504	000 B 746	non	non	non	non	non	oui	non
38504	000 B 747	non	non	non	non	non	oui	non
38504	000 B 748	non	non	non	non	non	oui	non
38504	000 B 873	non	non	non	non	non	oui	non
38504	000 B 874	non	non	non	non	non	oui	non



Légende : parcelles riveraines concernées communes

Sources : Aquabio - 2023, BD TOPAGE® - ©IGN - 2023
Direction Générale des Finances Publiques - Cadastre - 2023

1:2500

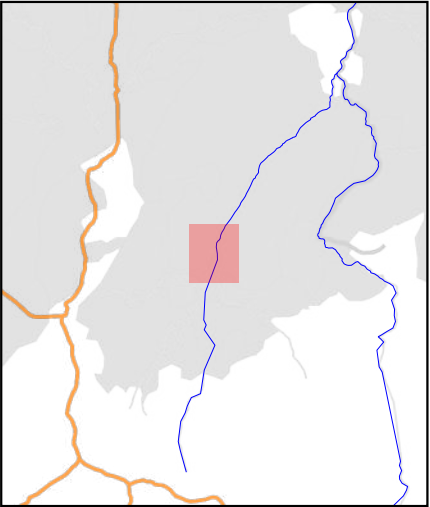
Les types de travaux susceptibles d'être réalisés sur les parcelles listées sont décrits dans la déclaration d'intérêt général. Par ailleurs, les parcelles sont susceptibles de recevoir le passage du personnel et des engins nécessaires aux opérations.

Rivière(s)

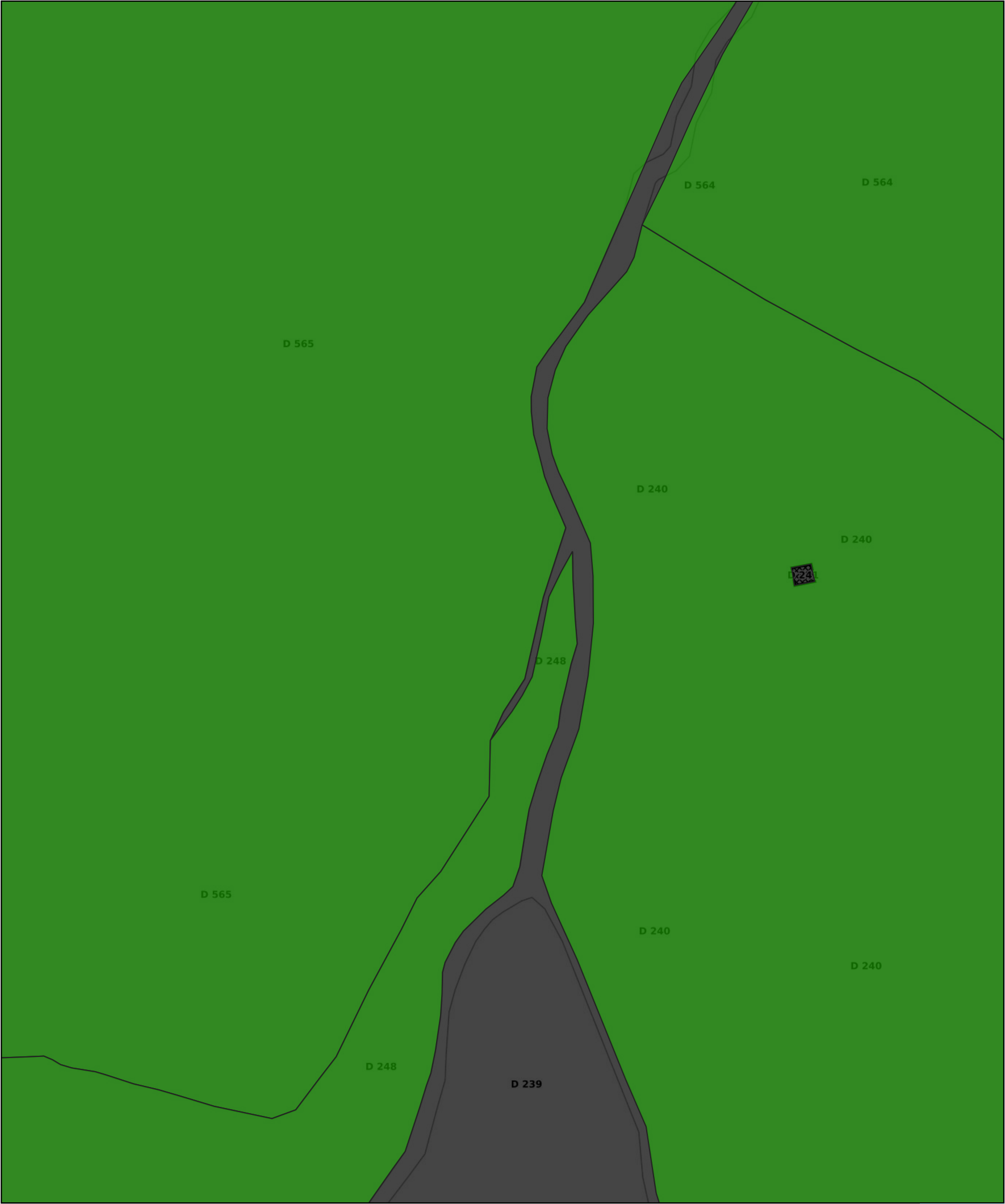
Pleynet

Commune(s)

38163 (LE HAUT-BREDA)



Commune	Parcelle	Gestion des arbres et des arbustes	Débroussaillage	Gestion des bois tombés	Enlèvement mécanique des renouées	Enlèvement mécanique des autres invasives	Enlèvement manuel des plantes invasives (tous les ans ou 2 ans)	Visite hors campagne de travaux
38163	000 D 240	non	non	non	non	non	oui	non
38163	000 D 242	non	non	non	non	non	oui	non
38163	000 D 248	non	non	non	non	non	oui	non
38163	000 D 563	non	non	non	non	non	oui	non



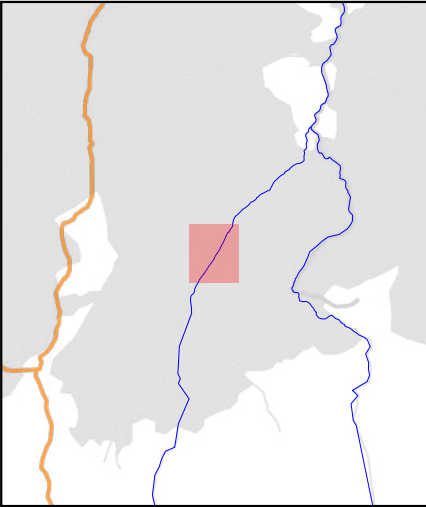
Les types de travaux susceptibles d'être réalisés sur les parcelles listées sont décrits dans la déclaration d'intérêt général. Par ailleurs, les parcelles sont susceptibles de recevoir le passage du personnel et des engins nécessaires aux opérations.

Rivière(s)

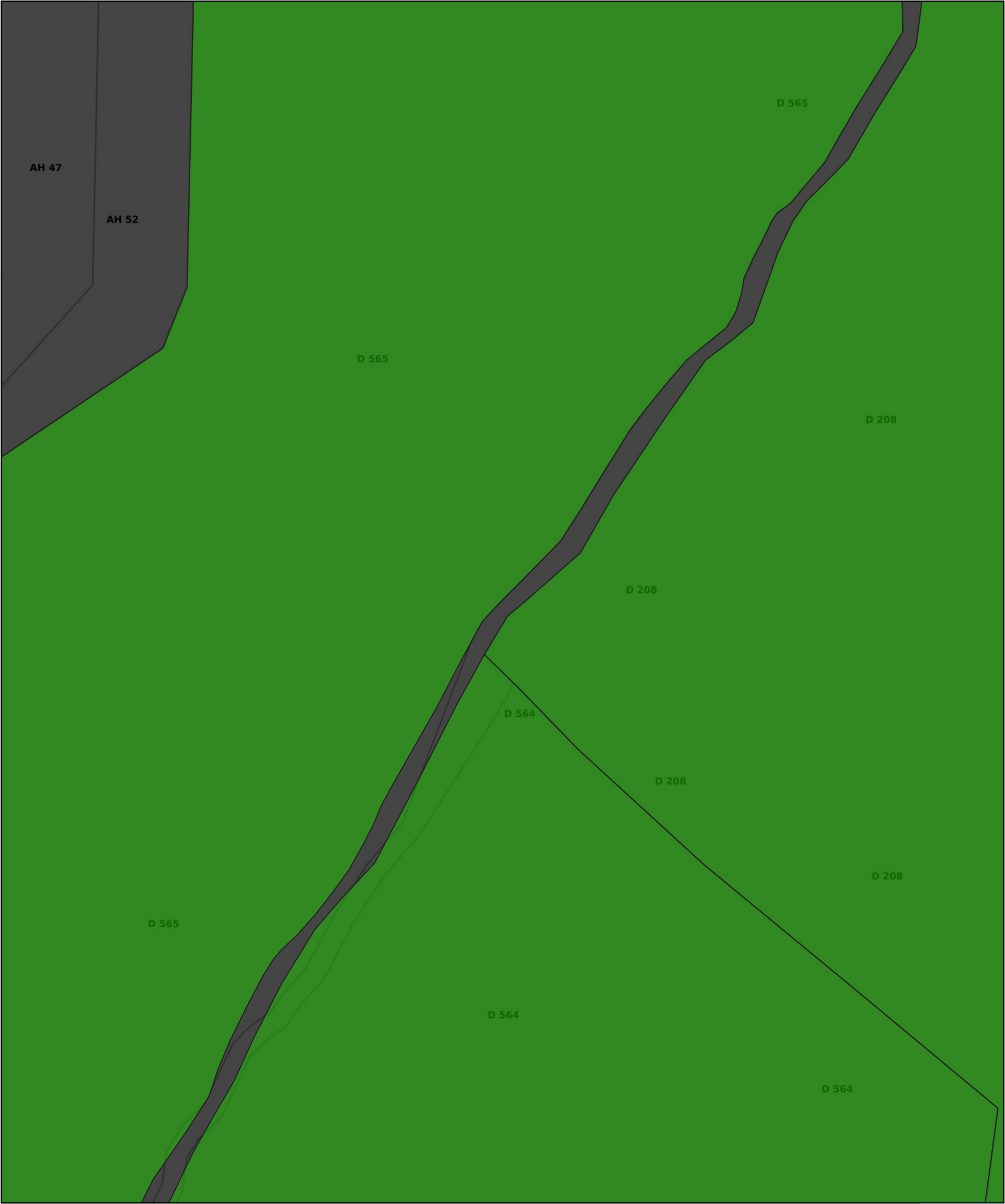
Pleynet

Commune(s)

38163 (LE HAUT-BREDA)



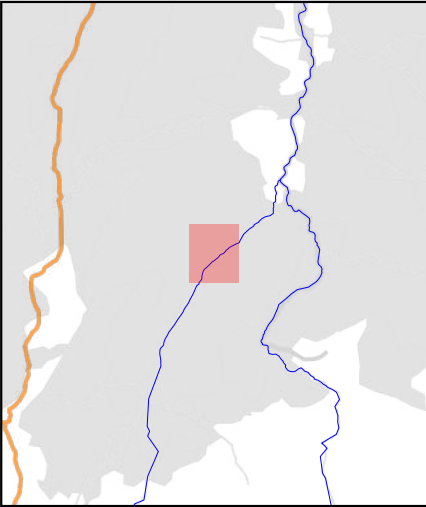
Commune	Parcelle	Gestion des arbres et des arbustes	Débroussaillage	Gestion des bois tombés	Enlèvement mécanique des renouées	Enlèvement mécanique des autres invasives	Enlèvement manuel des plantes invasives (tous les ans ou 2 ans)	Visite hors campagne de travaux
38163	000 D 208	non	non	non	non	non	oui	non
38163	000 D 242	non	non	non	non	non	oui	non
38163	000 D 563	non	non	non	non	non	oui	non



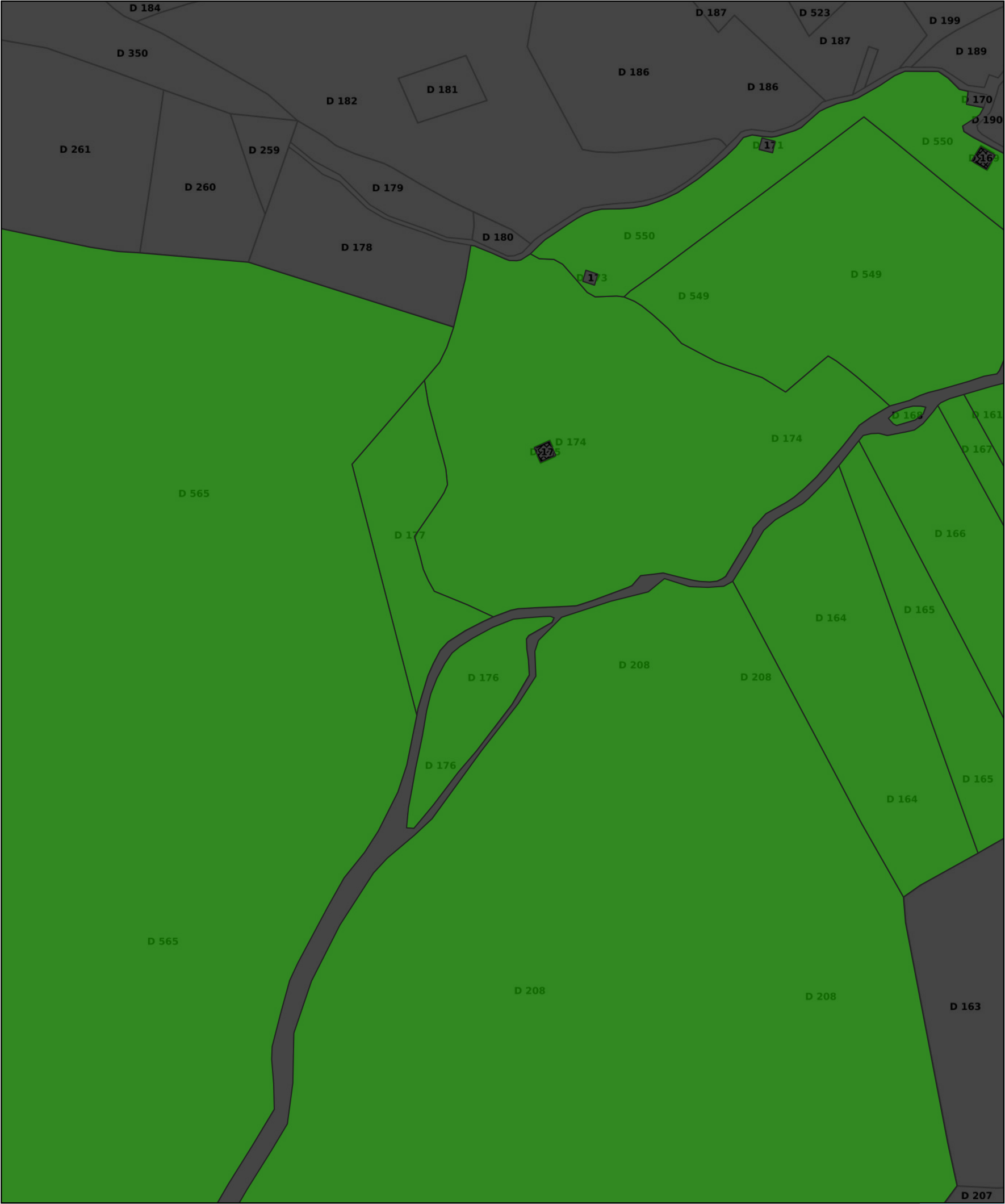
Les types de travaux susceptibles d'être réalisés sur les parcelles listées sont décrits dans la déclaration d'intérêt général. Par ailleurs, les parcelles sont susceptibles de recevoir le passage du personnel et des engins nécessaires aux opérations.

Rivière(s)
Pleynet

Commune(s)
38163 (LE HAUT-BREDA)



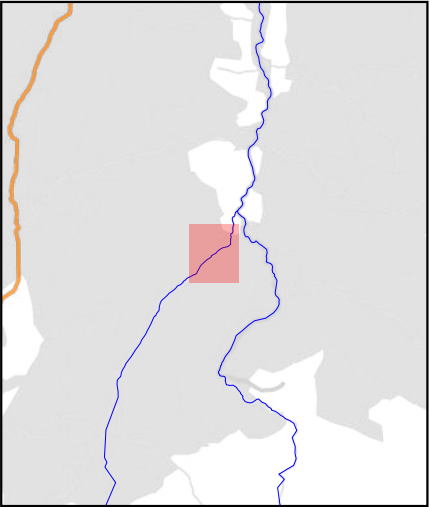
Commune	Parcelle	Gestion des arbres et des arbustes	Débroussaillage	Gestion des bois tombés	Enlèvement mécanique des renouées	Enlèvement mécanique des autres invasives	Enlèvement manuel des plantes invasives (tous les ans ou 2 ans)	Visite hors campagne de travaux
38163	000 D 161	non	non	non	non	non	oui	non
38163	000 D 164	non	non	non	non	non	oui	non
38163	000 D 165	non	non	non	non	non	oui	non
38163	000 D 166	non	non	non	non	non	oui	non
38163	000 D 167	non	non	non	non	non	oui	non
38163	000 D 168	non	non	non	non	non	oui	non
38163	000 D 174	non	non	non	non	non	oui	non
38163	000 D 176	non	non	non	non	non	oui	non
38163	000 D 177	non	non	non	non	non	oui	non
38163	000 D 208	non	non	non	non	non	oui	non
38163	000 D 549	non	non	non	non	non	oui	non
38163	000 D 550	non	non	non	non	non	oui	non
38163	000 D 563	non	non	non	non	non	oui	non



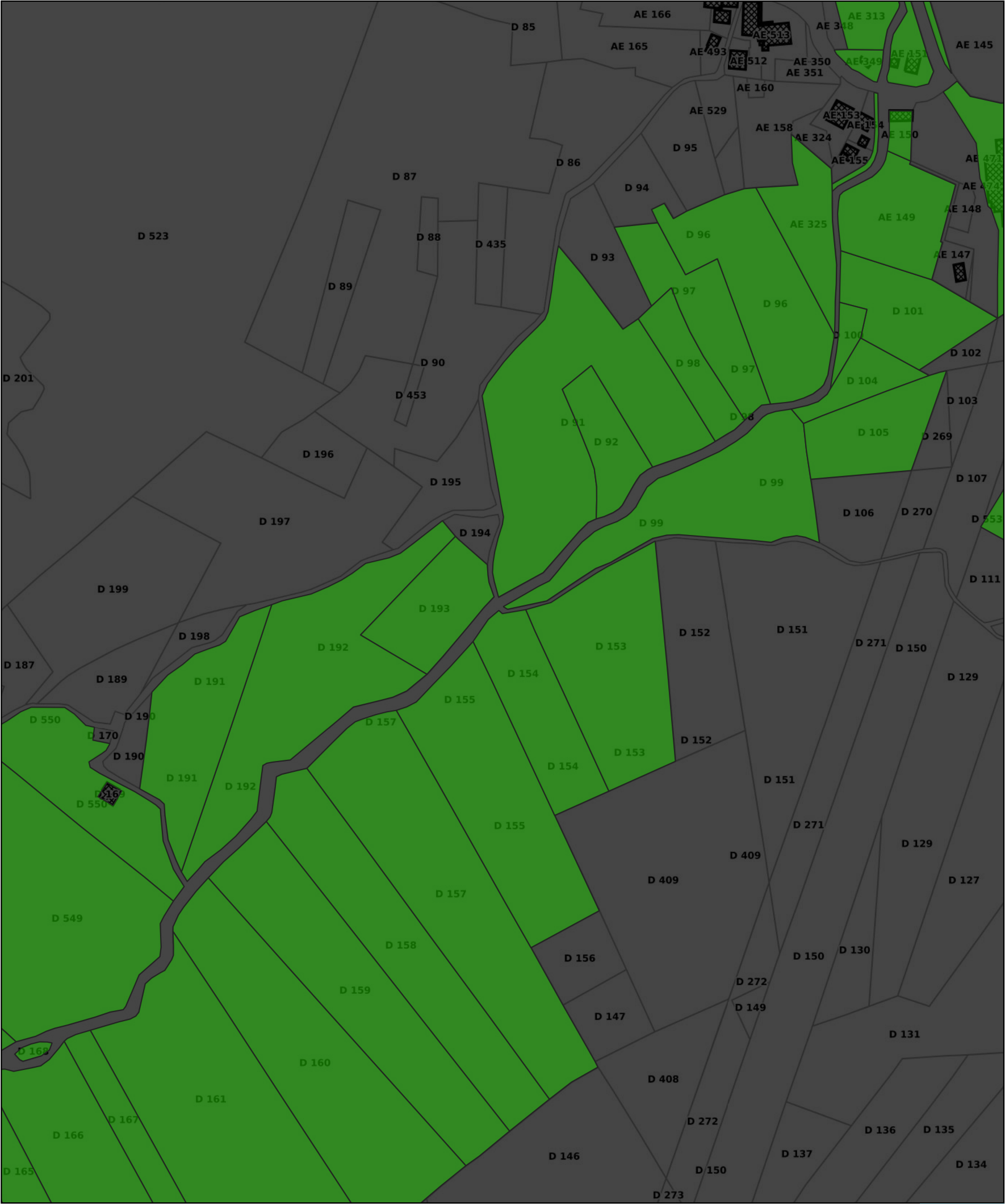
Légende : parcelles riveraines concernées communes

Rivière(s)
Pleynet

Commune(s)
38163 (LE HAUT-BREDA)



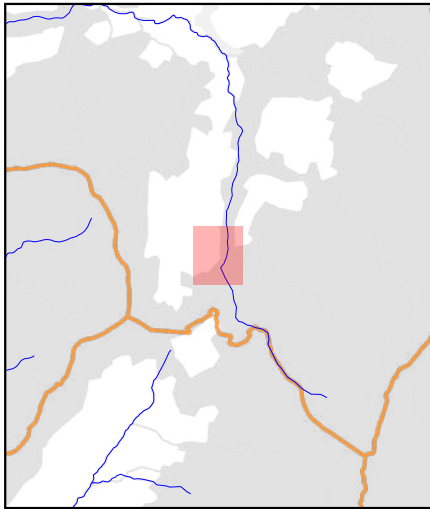
Commune	Parcelle	Gestion des arbres et des arbustes		Débroussaillage	Gestion des bois tombés	Enlèvement mécanique des renouées	Enlèvement mécanique des autres invasives	Enlèvement manuel des plantes invasives (tous les ans ou 2 ans)	Visite hors campagne de travaux
38163	000 AE 142	oui	non	oui	non	non	non	oui	oui
38163	000 AE 149	oui	non	oui	non	non	non	oui	oui
38163	000 AE 150	oui	non	oui	non	non	non	oui	oui
38163	000 AE 151	oui	non	oui	non	non	non	oui	oui
38163	000 AE 156	oui	non	oui	non	non	non	oui	oui
38163	000 AE 313	oui	non	oui	non	non	non	oui	oui
38163	000 AE 325	oui	non	oui	non	non	non	oui	oui
38163	000 AE 349	oui	non	oui	non	non	non	oui	oui
38163	000 AE 471	oui	non	oui	non	non	non	oui	oui
38163	000 D 100	oui	non	oui	non	non	non	oui	oui
38163	000 D 101	oui	non	oui	non	non	non	oui	oui
38163	000 D 104	oui	non	oui	non	non	non	oui	oui
38163	000 D 105	oui	non	oui	non	non	non	oui	oui
38163	000 D 153	oui	non	oui	non	non	non	oui	oui
38163	000 D 154	non	non	non	non	non	non	oui	non
38163	000 D 155	non	non	non	non	non	non	oui	non
38163	000 D 157	non	non	non	non	non	non	oui	non
38163	000 D 158	non	non	non	non	non	non	oui	non
38163	000 D 159	non	non	non	non	non	non	oui	non
38163	000 D 160	non	non	non	non	non	non	oui	non
38163	000 D 161	non	non	non	non	non	non	oui	non
38163	000 D 164	non	non	non	non	non	non	oui	non
38163	000 D 165	non	non	non	non	non	non	oui	non
38163	000 D 166	non	non	non	non	non	non	oui	non
38163	000 D 167	non	non	non	non	non	non	oui	non
38163	000 D 168	non	non	non	non	non	non	oui	non
38163	000 D 174	non	non	non	non	non	non	oui	non
38163	000 D 191	non	non	non	non	non	non	oui	non
38163	000 D 192	non	non	non	non	non	non	oui	non
38163	000 D 193	non	non	non	non	non	non	oui	non
38163	000 D 549	non	non	non	non	non	non	oui	non
38163	000 D 550	non	non	non	non	non	non	oui	non
38163	000 D 553	oui	non	oui	non	non	non	oui	oui
38163	000 D 91	oui	non	oui	non	non	non	oui	oui
38163	000 D 92	oui	non	oui	non	non	non	oui	oui
38163	000 D 96	oui	non	oui	non	non	non	oui	oui
38163	000 D 97	oui	non	oui	non	non	non	oui	oui
38163	000 D 98	oui	non	oui	non	non	non	oui	oui
38163	000 D 99	oui	non	oui	non	non	non	oui	oui



Les types de travaux susceptibles d'être réalisés sur les parcelles listées sont décrits dans la déclaration d'intérêt général. Par ailleurs, les parcelles sont susceptibles de recevoir le passage du personnel et des engins nécessaires aux opérations.

Rivière(s)

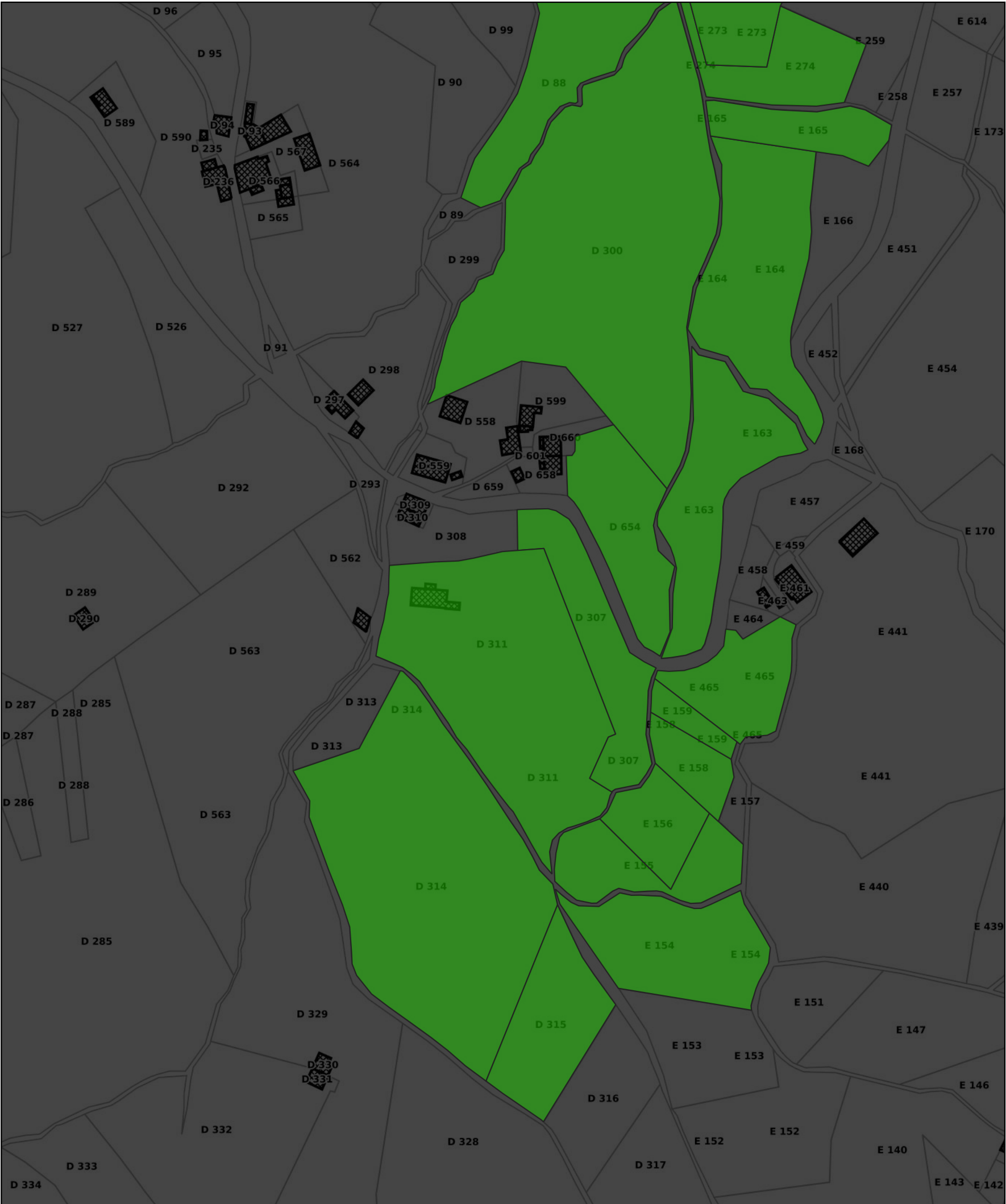
Salin




Commune(s)

38439 (CRETS EN BELLEDONNE)

Commune	Parcelle	Gestion des arbres et des arbustes	Débroussaillage	Gestion des bois tombés	Enlèvement mécanique des renouées	Enlèvement mécanique des autres invasives	Enlèvement manuel des plantes invasives (tous les ans ou 2 ans)	Visite hors campagne de travaux
38439	000 D 300	non	non	non	non	non	oui	non
38439	000 D 307	non	non	non	non	non	oui	non
38439	000 D 311	non	non	non	non	non	oui	non
38439	000 D 314	non	non	non	non	non	oui	non
38439	000 D 315	non	non	non	non	non	oui	non
38439	000 D 654	non	non	non	non	non	oui	non
38439	000 D 88	non	non	non	non	non	oui	non
38439	000 E 154	non	non	non	non	non	oui	non
38439	000 E 155	non	non	non	non	non	oui	non
38439	000 E 156	non	non	non	non	non	oui	non
38439	000 E 158	non	non	non	non	non	oui	non
38439	000 E 159	non	non	non	non	non	oui	non
38439	000 E 163	non	non	non	non	non	oui	non
38439	000 E 164	non	non	non	non	non	oui	non
38439	000 E 165	non	non	non	non	non	oui	non
38439	000 E 273	non	non	non	non	non	oui	non
38439	000 E 274	non	non	non	non	non	oui	non
38439	000 E 465	non	non	non	non	non	oui	non



Légende :  parcelles riveraines concernées  communes

Sources : Aquabio - 2023, BD TOPAGE® - ©IGN - 2023
Direction Générale des Finances Publiques - Cadastre - 2023

1:2500

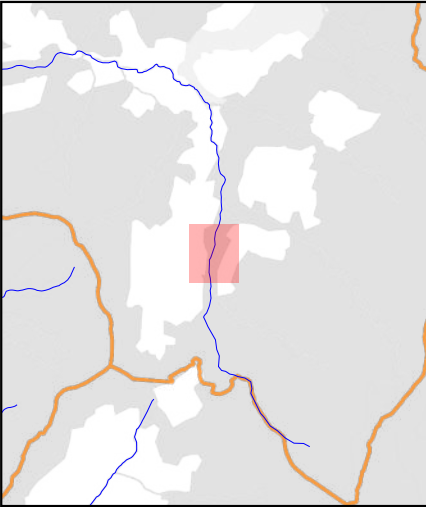
Les types de travaux susceptibles d'être réalisés sur les parcelles listées sont décrits dans la déclaration d'intérêt général. Par ailleurs, les parcelles sont susceptibles de recevoir le passage du personnel et des engins nécessaires aux opérations.

Rivière(s)

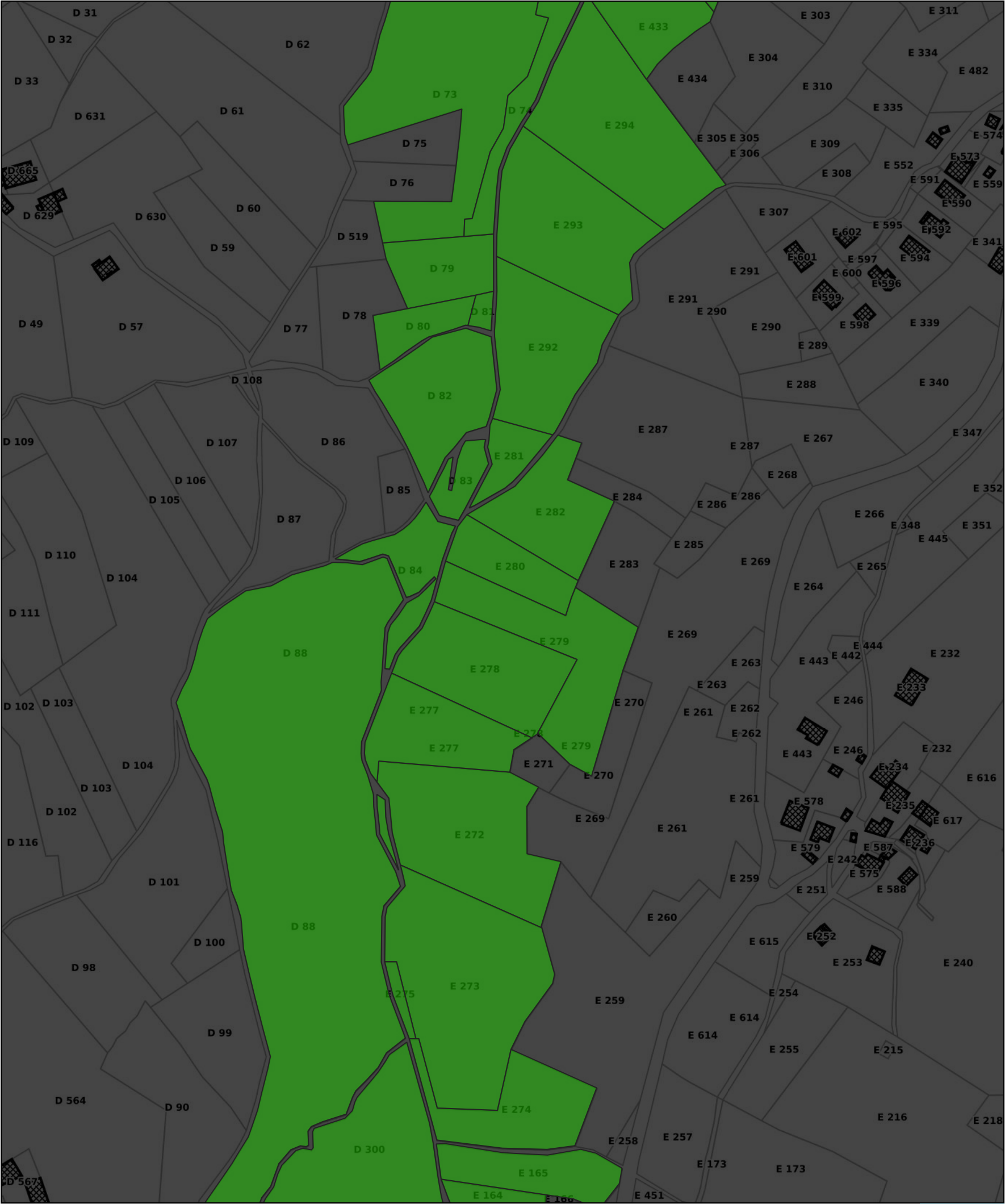
Salin

Commune(s)

38439 (CRETS EN BELLEDONNE)



Commune	Parcelle	Gestion des arbres et des arbustes		Débroussaillage	Gestion des bois tombés	Enlèvement mécanique des renouées	Enlèvement mécanique des autres invasives	Enlèvement manuel des plantes invasives (tous les ans ou 2 ans)	Visite hors campagne de travaux
38439	000 D 300	non	non	non	non	non	non	oui	non
38439	000 D 73	non	non	non	non	non	non	oui	non
38439	000 D 74	non	non	non	non	non	non	oui	non
38439	000 D 79	non	non	non	non	non	non	oui	non
38439	000 D 80	non	non	non	non	non	non	oui	non
38439	000 D 81	non	non	non	non	non	non	oui	non
38439	000 D 82	non	non	non	non	non	non	oui	non
38439	000 D 83	non	non	non	non	non	non	oui	non
38439	000 D 84	non	non	non	non	non	non	oui	non
38439	000 D 88	non	non	non	non	non	non	oui	non
38439	000 E 164	non	non	non	non	non	non	oui	non
38439	000 E 165	non	non	non	non	non	non	oui	non
38439	000 E 272	non	non	non	non	non	non	oui	non
38439	000 E 273	non	non	non	non	non	non	oui	non
38439	000 E 274	non	non	non	non	non	non	oui	non
38439	000 E 275	non	non	non	non	non	non	oui	non
38439	000 E 276	non	non	non	non	non	non	oui	non
38439	000 E 277	non	non	non	non	non	non	oui	non
38439	000 E 278	non	non	non	non	non	non	oui	non
38439	000 E 279	non	non	non	non	non	non	oui	non
38439	000 E 280	non	non	non	non	non	non	oui	non
38439	000 E 281	non	non	non	non	non	non	oui	non
38439	000 E 282	non	non	non	non	non	non	oui	non
38439	000 E 292	non	non	non	non	non	non	oui	non
38439	000 E 293	non	non	non	non	non	non	oui	non
38439	000 E 294	non	non	non	non	non	non	oui	non
38439	000 E 296	non	non	non	non	non	non	oui	non
38439	000 E 433	non	non	non	non	non	non	oui	non



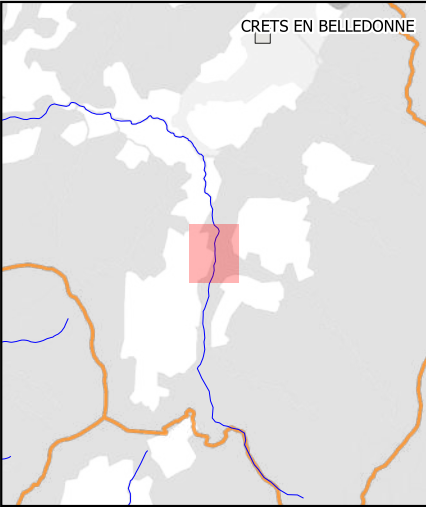
Les types de travaux susceptibles d'être réalisés sur les parcelles listées sont décrits dans la déclaration d'intérêt général. Par ailleurs, les parcelles sont susceptibles de recevoir le passage du personnel et des engins nécessaires aux opérations.

Rivière(s)

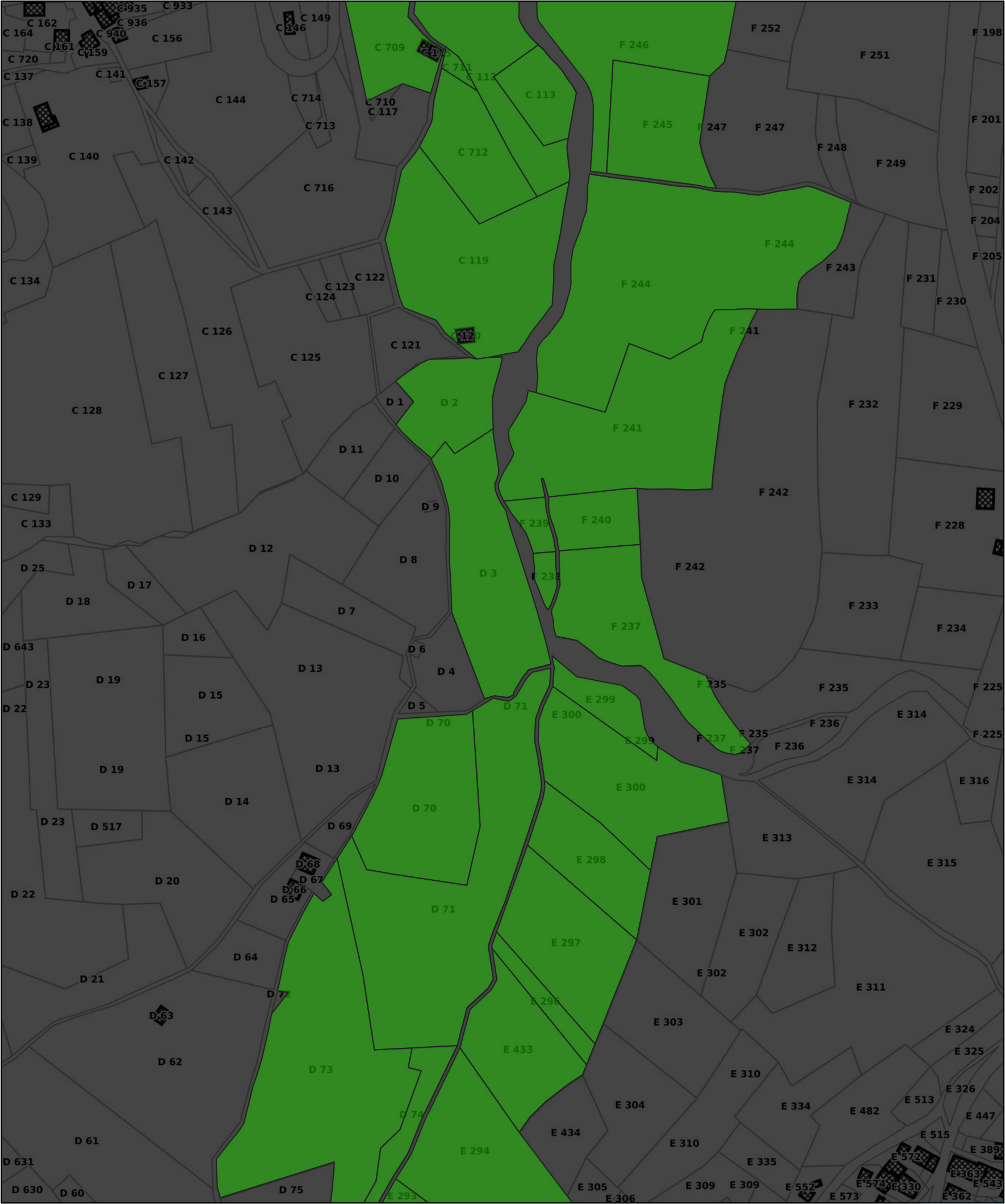
Salin

Commune(s)

38439 (CRETS EN BELLEDONNE)



Commune	Parcelle	Gestion des arbres et des arbustes		Débroussaillage	Gestion des bois tombés	Enlèvement mécanique des renouées	Enlèvement mécanique des autres invasives	Enlèvement manuel des plantes invasives (tous les ans ou 2 ans)	Visite hors campagne de travaux
38439	000 C 112	non	non	non	non	non	oui	oui	non
38439	000 C 113	non	non	non	non	non	non	oui	non
38439	000 C 119	non	non	non	non	non	non	oui	non
38439	000 C 709	non	non	non	non	non	non	oui	non
38439	000 C 711	non	non	non	non	non	non	oui	non
38439	000 C 712	non	non	non	non	non	non	oui	non
38439	000 D 2	non	non	non	non	non	non	oui	non
38439	000 D 3	non	non	non	non	non	non	oui	non
38439	000 D 70	non	non	non	non	non	non	oui	non
38439	000 D 71	non	non	non	non	non	non	oui	non
38439	000 D 73	non	non	non	non	non	non	oui	non
38439	000 D 74	non	non	non	non	non	non	oui	non
38439	000 E 293	non	non	non	non	non	non	oui	non
38439	000 E 294	non	non	non	non	non	non	oui	non
38439	000 E 296	non	non	non	non	non	non	oui	non
38439	000 E 297	non	non	non	non	non	non	oui	non
38439	000 E 298	non	non	non	non	non	non	oui	non
38439	000 E 299	non	non	non	non	non	non	oui	non
38439	000 E 300	non	non	non	non	non	non	oui	non
38439	000 E 433	non	non	non	non	non	non	oui	non
38439	000 F 237	non	non	non	non	non	non	oui	non
38439	000 F 238	non	non	non	non	non	non	oui	non
38439	000 F 239	non	non	non	non	non	non	oui	non
38439	000 F 240	non	non	non	non	non	non	oui	non
38439	000 F 241	non	non	non	non	non	non	oui	non
38439	000 F 244	non	non	non	non	non	non	oui	non
38439	000 F 245	non	non	non	non	non	non	oui	non
38439	000 F 246	oui	non	non	oui	non	non	oui	oui



Légende : parcelles riveraines concernées communes

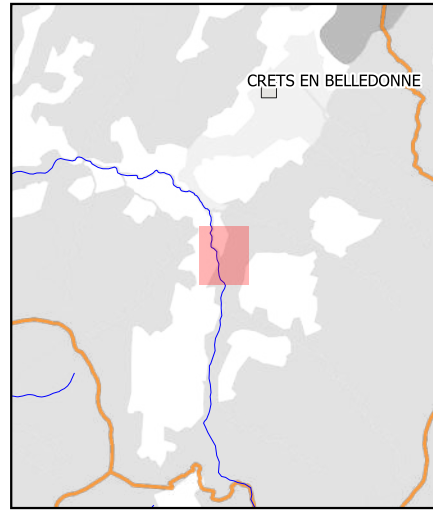
Les types de travaux susceptibles d'être réalisés sur les parcelles listées sont décrits dans la déclaration d'intérêt général. Par ailleurs, les parcelles sont susceptibles de recevoir le passage du personnel et des engins nécessaires aux opérations.

Rivière(s)

Salin

Commune(s)

38439 (CRETS EN BELLEDONNE)



Commune	Parcelle	Gestion des arbres et des arbustes	Débroussaillage	Gestion des bois tombés	Enlèvement mécanique des renouées	Enlèvement mécanique des autres invasives	Enlèvement manuel des plantes invasives (tous les ans ou 2 ans)	Visite hors campagne de travaux
38439	000 C 101	oui	non	oui	non	non	oui	oui
38439	000 C 102	oui	non	oui	non	non	oui	oui
38439	000 C 103	oui	non	oui	non	non	oui	oui
38439	000 C 104	oui	non	oui	non	non	oui	oui
38439	000 C 105	oui	non	oui	non	non	oui	oui
38439	000 C 106	oui	non	oui	non	non	oui	oui
38439	000 C 108	oui	non	oui	non	non	oui	oui
38439	000 C 109	oui	non	oui	non	non	oui	oui
38439	000 C 112	non	non	non	non	oui	oui	non
38439	000 C 113	non	non	non	non	non	oui	non
38439	000 C 704	oui	non	oui	non	non	oui	oui
38439	000 C 705	non	non	non	non	non	oui	non
38439	000 C 706	non	non	non	non	non	oui	non
38439	000 C 709	non	non	non	non	non	oui	non
38439	000 C 711	non	non	non	non	non	oui	non
38439	000 C 712	non	non	non	non	non	oui	non
38439	000 C 79	oui	non	oui	non	non	oui	oui
38439	000 F 245	non	non	non	non	non	oui	non
38439	000 F 246	oui	non	oui	non	non	oui	oui
38439	000 F 254	oui	non	oui	non	non	oui	oui
38439	000 F 258	oui	non	oui	non	non	oui	oui
38439	000 F 260	oui	non	oui	non	oui	oui	oui
38439	000 F 261	oui	non	oui	non	non	oui	oui
38439	000 F 263	oui	non	oui	non	non	oui	oui



Légende : parcelles riveraines concernées communes

Sources : Aquabio - 2023, BD TOPAGE® - ©IGN - 2023
Direction Générale des Finances Publiques - Cadastre - 2023

1:2500

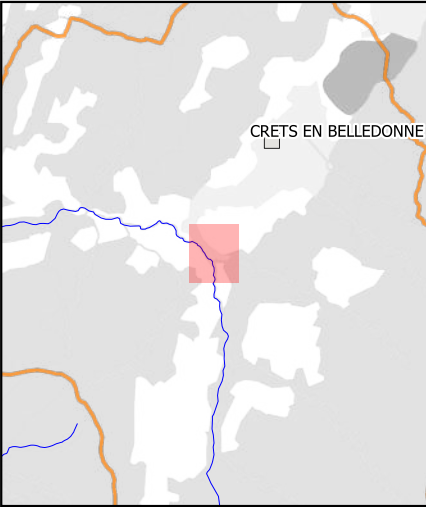
Rivière(s)

Salin

Commune(s)

38439 (CRETS EN BELLEDONNE)

Les types de travaux susceptibles d'être réalisés sur les parcelles listées sont décrits dans la déclaration d'intérêt général. Par ailleurs, les parcelles sont susceptibles de recevoir le passage du personnel et des engins nécessaires aux opérations.



Commune	Parcelle	Gestion des arbres et des arbustes	Débroussaillage	Gestion des bois tombés	Enlèvement mécanique des renouées	Enlèvement mécanique des autres invasives	Enlèvement manuel des plantes invasives (tous les ans ou 2 ans)	Visite hors campagne de travaux
38439	000 AE 264	oui	non	oui	non	non	oui	oui
38439	000 AE 265	oui	non	oui	non	non	oui	oui
38439	000 AE 266	oui	non	oui	non	non	oui	oui
38439	000 AE 268	oui	non	oui	non	non	oui	oui
38439	000 AE 274	oui	non	oui	non	non	oui	oui
38439	000 AE 275	oui	non	oui	non	non	oui	oui
38439	000 AE 277	oui	non	oui	non	non	oui	oui
38439	000 AE 278	oui	non	oui	non	non	oui	oui
38439	000 AE 279	oui	non	oui	non	non	oui	oui
38439	000 AE 280	oui	non	oui	non	non	oui	oui
38439	000 AE 282	oui	non	oui	non	non	oui	oui
38439	000 AE 283	oui	non	oui	non	non	oui	oui
38439	000 AE 284	oui	non	oui	non	non	oui	oui
38439	000 AE 351	oui	non	oui	non	non	oui	oui
38439	000 AE 352	oui	non	oui	non	non	oui	oui
38439	000 AE 654	oui	non	oui	non	non	oui	oui
38439	000 C 101	oui	non	oui	non	non	oui	oui
38439	000 C 31	oui	non	oui	non	non	oui	oui
38439	000 C 32	oui	non	oui	non	non	oui	oui
38439	000 C 60	oui	non	oui	non	non	oui	oui
38439	000 C 61	oui	non	oui	non	oui	oui	oui
38439	000 C 68	oui	non	oui	non	oui	oui	oui
38439	000 C 69	oui	non	oui	non	non	oui	oui
38439	000 C 70	oui	non	oui	non	non	oui	oui
38439	000 C 71	oui	non	oui	non	oui	oui	oui
38439	000 C 72	oui	non	oui	non	non	oui	oui
38439	000 C 73	oui	non	oui	non	non	oui	oui
38439	000 C 79	oui	non	oui	non	non	oui	oui
38439	000 C 873	oui	non	oui	non	non	oui	oui
38439	000 C 874	oui	non	oui	non	non	oui	oui
38439	000 F 1473	oui	non	oui	non	non	oui	oui
38439	000 F 258	oui	non	oui	non	non	oui	oui
38439	000 F 261	oui	non	oui	non	non	oui	oui
38439	000 F 263	oui	non	oui	non	non	oui	oui
38439	000 F 283	oui	non	oui	non	non	oui	oui
38439	000 F 284	oui	non	oui	non	non	oui	oui
38439	000 F 285	oui	non	oui	non	non	oui	oui
38439	000 F 286	oui	non	oui	non	non	oui	oui
38439	000 F 287	oui	non	oui	non	non	oui	oui
38439	000 F 288	oui	non	oui	non	non	oui	oui



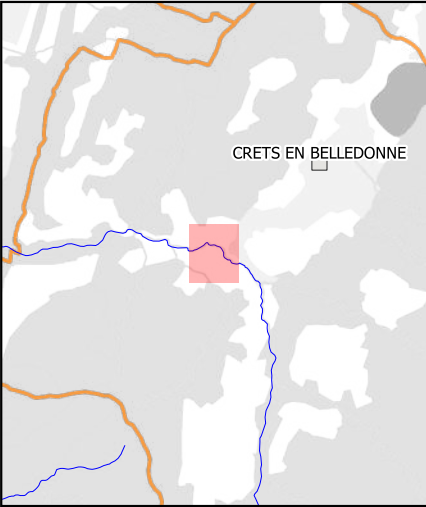
Rivière(s)

Salin

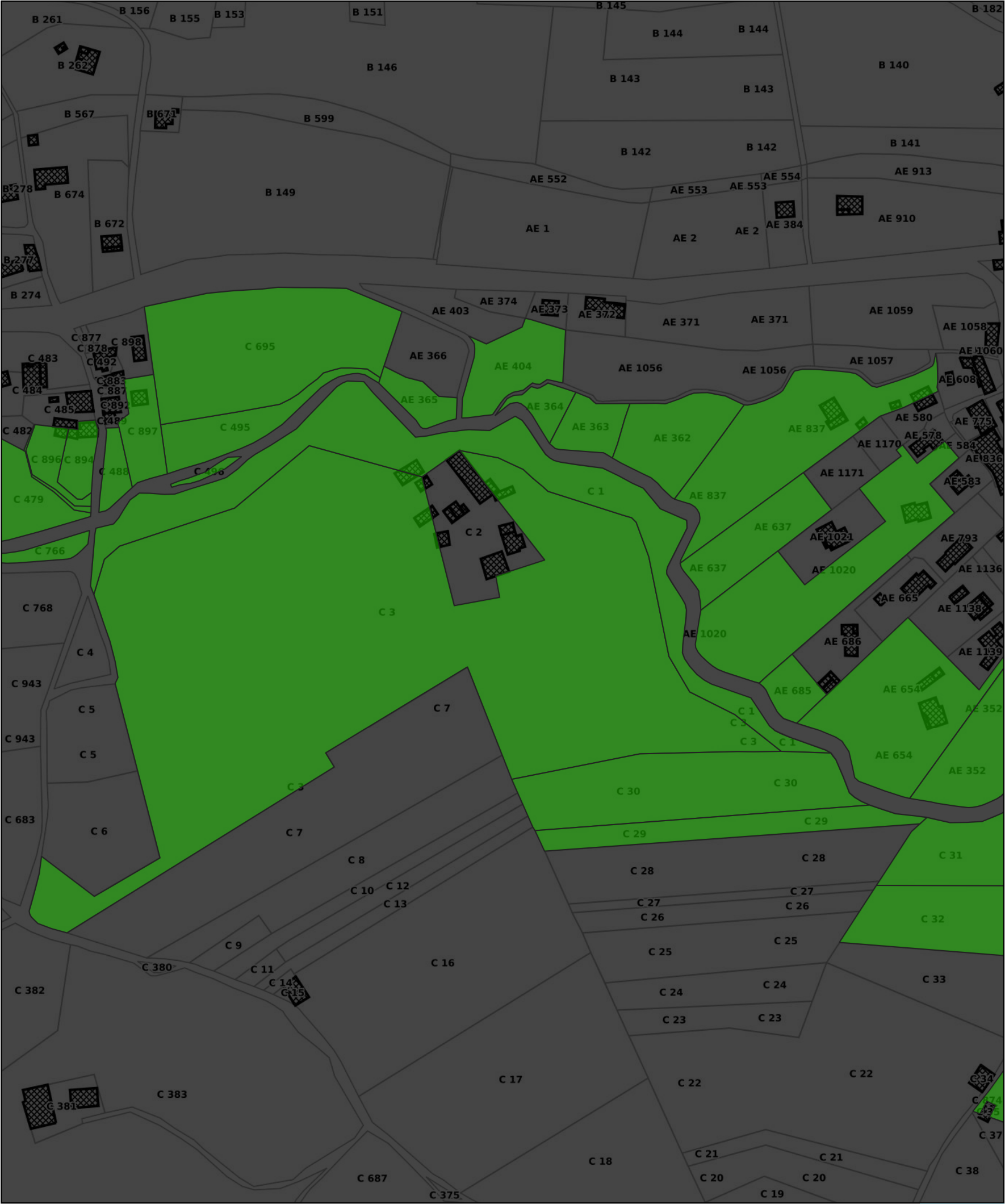
Commune(s)

38439 (CRETS EN BELLEDONNE)

Les types de travaux susceptibles d'être réalisés sur les parcelles listées sont décrits dans la déclaration d'intérêt général. Par ailleurs, les parcelles sont susceptibles de recevoir le passage du personnel et des engins nécessaires aux opérations.



Commune	Parcelle	Gestion des arbres et des arbustes		Débroussaillage	Gestion des bois tombés	Enlèvement mécanique des renouées	Enlèvement mécanique des autres invasives	Enlèvement manuel des plantes invasives (tous les ans ou 2 ans)	Visite hors campagne de travaux
38439	000 AE 1020	oui	non	oui	non	non	non	oui	oui
38439	000 AE 352	oui	non	oui	non	non	non	oui	oui
38439	000 AE 362	oui	non	oui	non	non	non	oui	non
38439	000 AE 363	oui	non	oui	non	non	non	oui	non
38439	000 AE 364	oui	non	oui	non	non	non	oui	non
38439	000 AE 365	oui	non	oui	non	non	non	oui	non
38439	000 AE 404	oui	non	oui	non	non	non	oui	non
38439	000 AE 637	oui	non	oui	non	non	non	oui	non
38439	000 AE 654	oui	non	oui	non	non	non	oui	oui
38439	000 AE 685	oui	non	oui	non	non	non	oui	oui
38439	000 AE 837	oui	non	oui	non	non	non	oui	non
38439	000 C 1	oui	non	oui	non	non	non	oui	oui
38439	000 C 29	oui	non	oui	non	non	non	oui	oui
38439	000 C 3	oui	non	oui	non	non	non	oui	oui
38439	000 C 30	oui	non	oui	non	non	non	oui	oui
38439	000 C 31	oui	non	oui	non	non	non	oui	oui
38439	000 C 32	oui	non	oui	non	non	non	oui	oui
38439	000 C 479	oui	non	oui	non	non	non	oui	oui
38439	000 C 488	oui	non	oui	non	non	non	oui	oui
38439	000 C 495	oui	non	oui	non	non	non	oui	oui
38439	000 C 496	oui	non	oui	non	non	non	oui	oui
38439	000 C 695	oui	non	oui	non	non	non	oui	oui
38439	000 C 766	oui	non	oui	non	non	non	oui	oui
38439	000 C 874	oui	non	oui	non	non	non	oui	oui
38439	000 C 894	oui	non	oui	non	non	non	oui	oui
38439	000 C 895	oui	non	oui	non	non	non	oui	oui
38439	000 C 896	oui	non	oui	non	non	non	oui	oui
38439	000 C 897	oui	non	oui	non	non	non	oui	oui



Légende : parcelles riveraines concernées communes

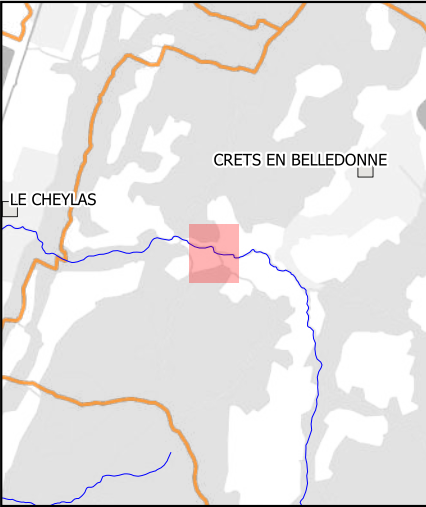
Rivière(s)

Salin

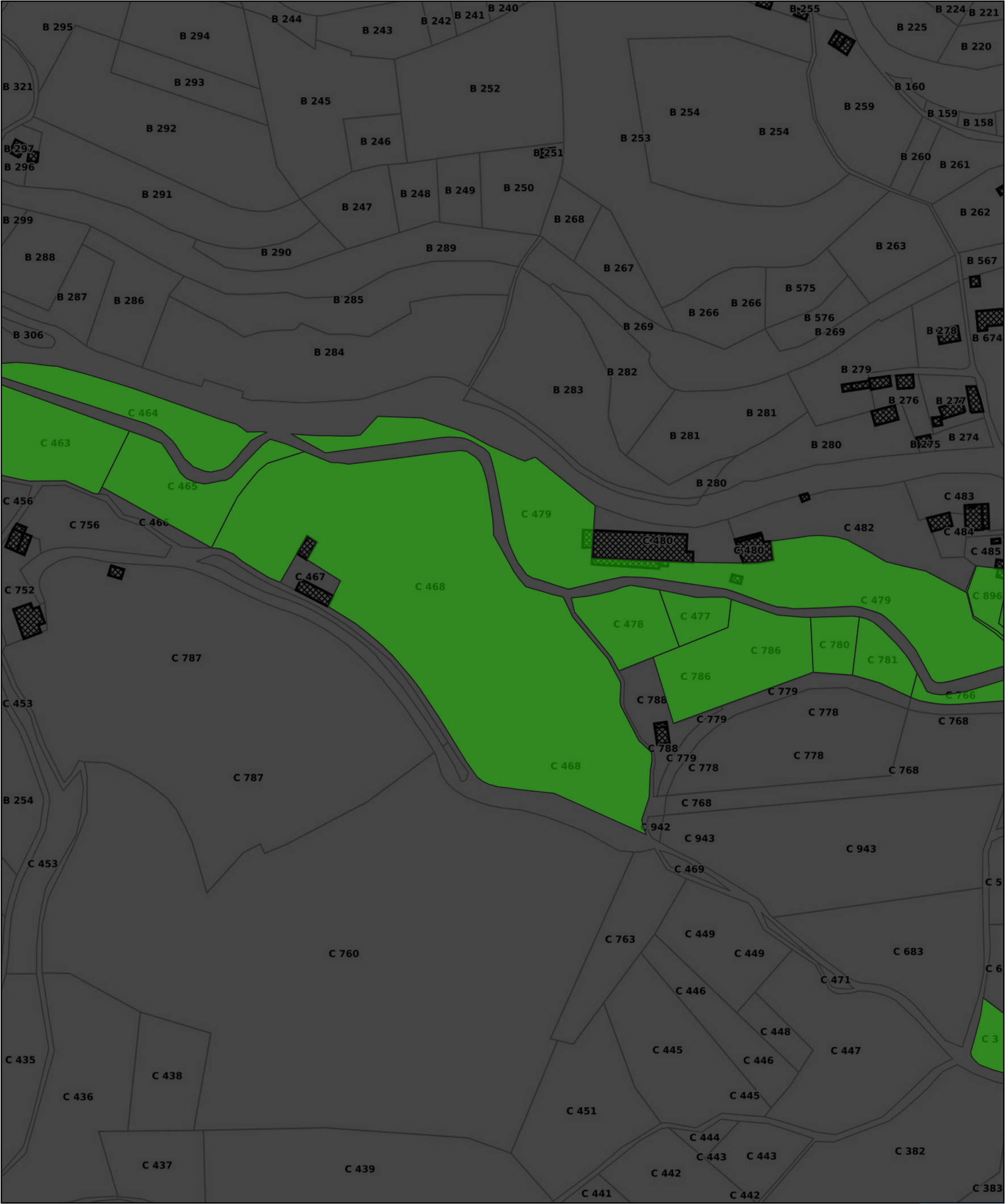
Commune(s)

38439 (CRETS EN BELLEDONNE)

Les types de travaux susceptibles d'être réalisés sur les parcelles listées sont décrits dans la déclaration d'intérêt général. Par ailleurs, les parcelles sont susceptibles de recevoir le passage du personnel et des engins nécessaires aux opérations.



Commune	Parcelle	Gestion des arbres et des arbustes		Débroussaillage	Gestion des bois tombés	Enlèvement mécanique des renouées	Enlèvement mécanique des autres invasives	Enlèvement manuel des plantes invasives (tous les ans ou 2 ans)	Visite hors campagne de travaux
38439	000 C 3	oui	non	oui	non	non	non	oui	oui
38439	000 C 463	oui	non	oui	non	non	non	oui	non
38439	000 C 464	oui	non	oui	non	non	non	oui	non
38439	000 C 465	oui	non	oui	non	non	non	oui	non
38439	000 C 468	oui	non	oui	non	non	non	oui	oui
38439	000 C 477	oui	non	oui	non	non	non	oui	oui
38439	000 C 478	oui	non	oui	non	non	oui	oui	oui
38439	000 C 479	oui	non	oui	non	non	non	oui	oui
38439	000 C 766	oui	non	oui	non	non	non	oui	oui
38439	000 C 780	oui	non	oui	non	non	non	oui	oui
38439	000 C 781	oui	non	oui	non	non	oui	oui	oui
38439	000 C 786	oui	non	oui	non	non	non	oui	oui
38439	000 C 894	oui	non	oui	non	non	non	oui	oui
38439	000 C 895	oui	non	oui	non	non	non	oui	oui
38439	000 C 896	oui	non	oui	non	non	non	oui	oui



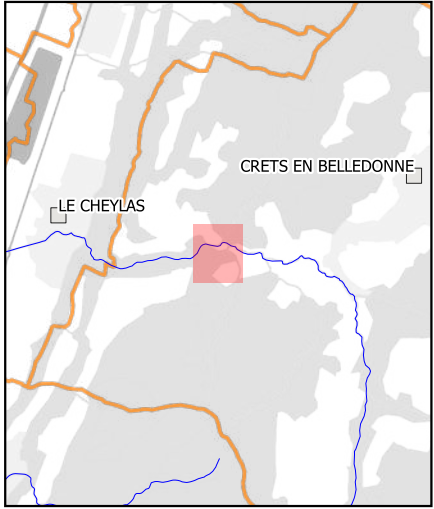
Les types de travaux susceptibles d'être réalisés sur les parcelles listées sont décrits dans la déclaration d'intérêt général. Par ailleurs, les parcelles sont susceptibles de recevoir le passage du personnel et des engins nécessaires aux opérations.

Rivière(s)

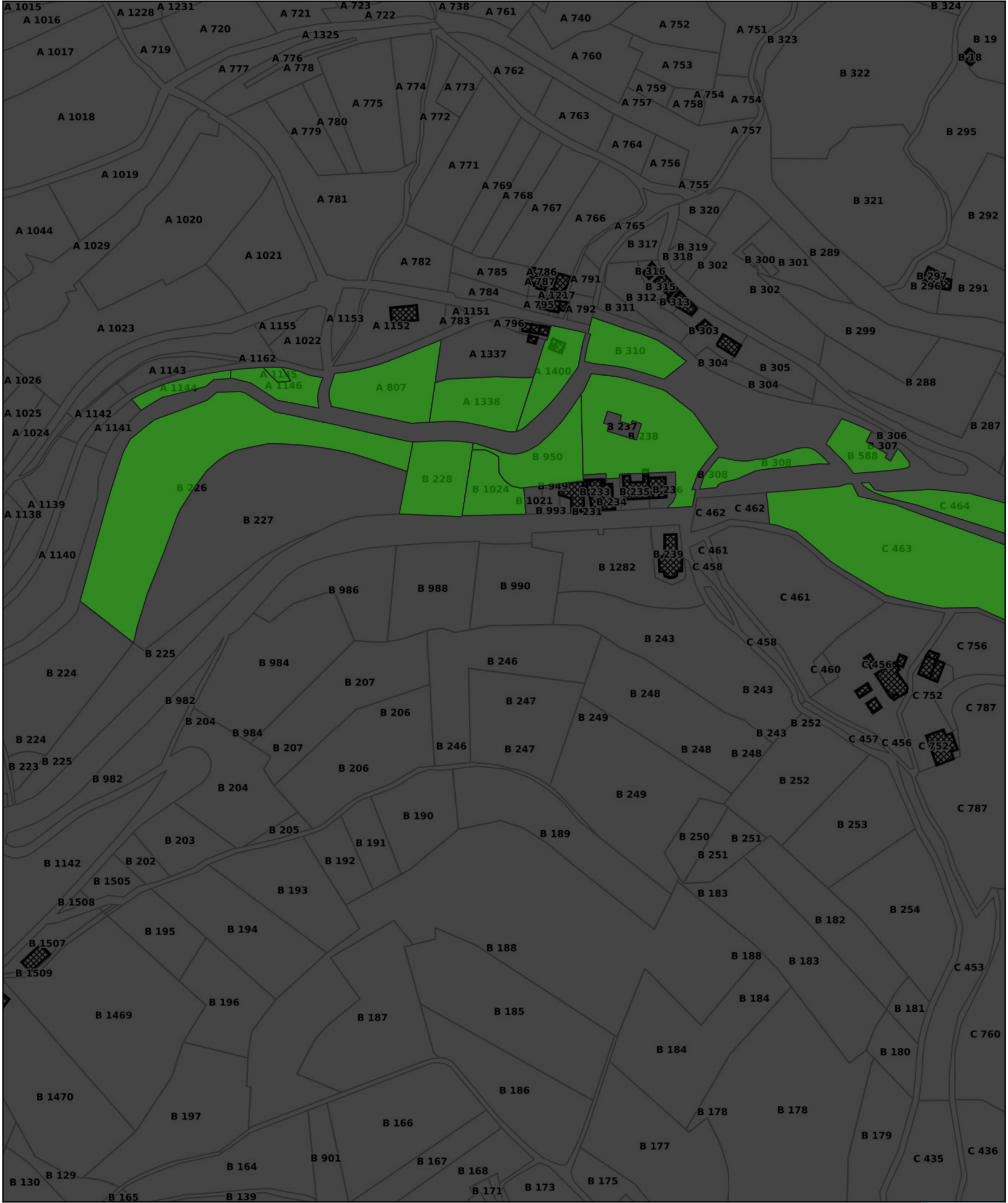
Salin



Commune(s)

38439 (CRETS EN BELLEDONNE)



Commune	Parcelle	Gestion des arbres et des arbustes	Débroussaillage	Gestion des bois tombés	Enlèvement mécanique des renouées	Enlèvement mécanique des autres invasives	Enlèvement manuel des plantes invasives (tous les ans ou 2 ans)	Visite hors campagne de travaux
38439	000 B 308	oui	non	oui	non	non	oui	non
38439	000 B 310	oui	non	oui	non	non	oui	non
38439	000 B 588	oui	non	oui	non	non	oui	non
38439	000 C 463	oui	non	oui	non	non	oui	non
38439	000 C 464	oui	non	oui	non	non	oui	non
38439	262 A 1144	non	non	non	non	non	oui	non
38439	262 A 1145	non	non	non	non	non	oui	non
38439	262 A 1146	non	non	non	non	non	oui	non
38439	262 A 1338	oui	non	oui	non	non	oui	non
38439	262 A 1400	oui	non	oui	non	non	oui	non
38439	262 A 807	non	non	non	non	non	oui	non
38439	262 B 1024	non	non	oui	non	non	oui	non
38439	262 B 226	non	non	non	non	non	oui	non
38439	262 B 228	non	non	non	non	non	oui	non
38439	262 B 238	oui	non	oui	non	non	oui	non
38439	262 B 950	oui	non	oui	non	non	oui	non



Légende :  parcelles riveraines concernées  communes

Sources : Aquabio - 2023, BD TOPAGE® - ©IGN - 2023
Direction Générale des Finances Publiques - Cadastre - 2023

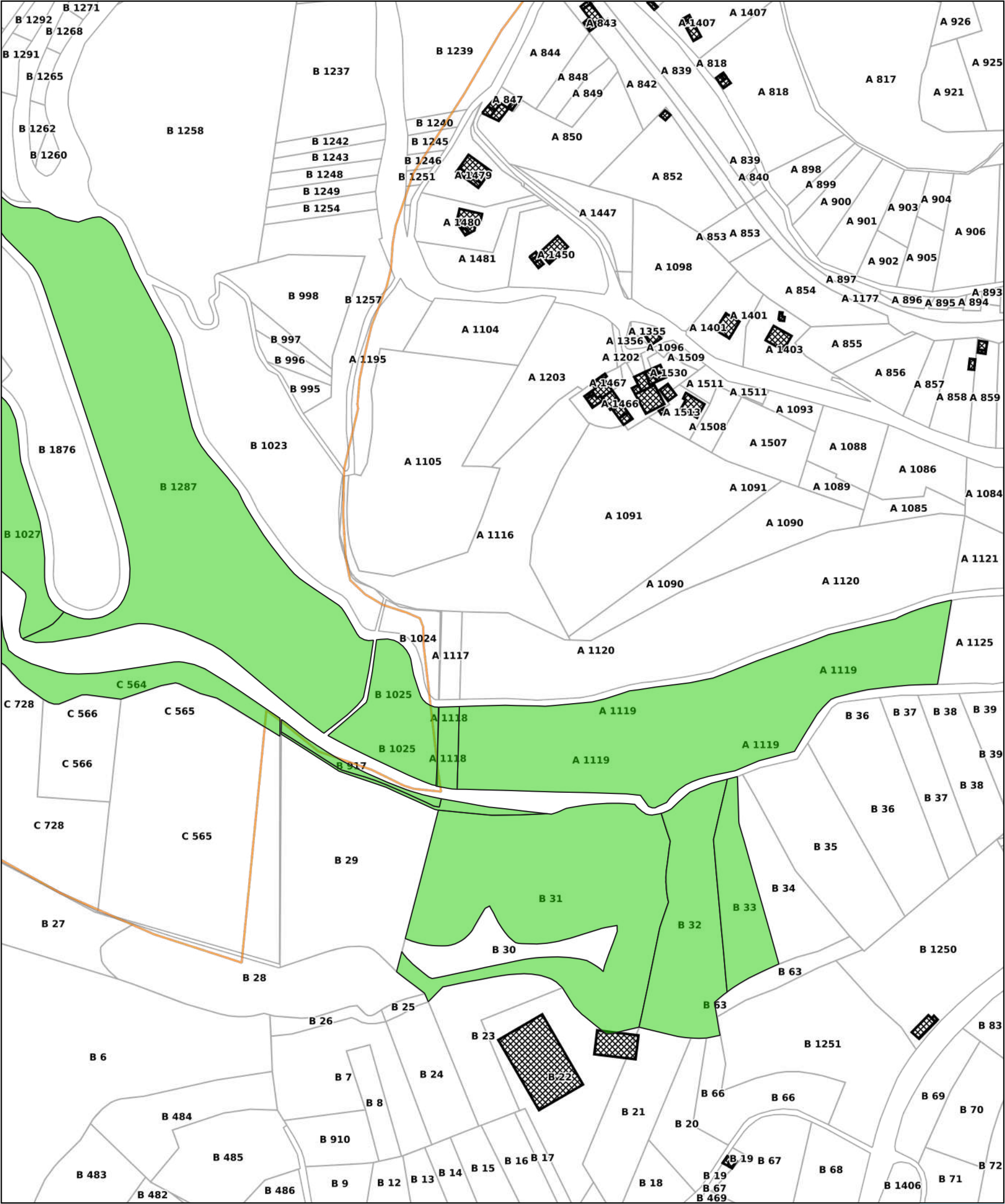
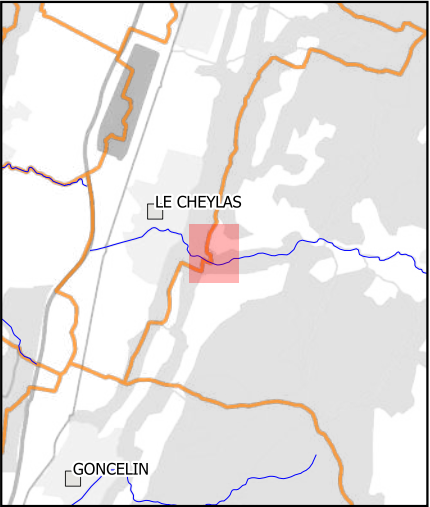
1:2500

Les types de travaux susceptibles d'être réalisés sur les parcelles listées sont décrits dans la déclaration d'intérêt général. Par ailleurs, les parcelles sont susceptibles de recevoir le passage du personnel et des engins nécessaires aux opérations.

Rivière(s)
Salin

Commune(s)
38439 (CRETS EN BELLEDONNE)
38100 (LE CHEYLAS)

Commune	Parcelle	Gestion des arbres et des arbustes	Débroussaillage	Gestion des bois tombés	Enlèvement mécanique des renouées	Enlèvement mécanique des autres invasives	Enlèvement manuel des plantes invasives (tous les ans ou 2 ans)	Visite hors campagne de travaux
38100	000 B 1025	oui	non	oui	non	non	oui	oui
38100	000 B 1027	oui	non	oui	non	non	oui	oui
38100	000 B 1287	oui	non	oui	non	non	oui	oui
38100	000 C 564	oui	non	oui	non	oui	oui	oui
38439	262 A 1118	oui	non	oui	non	non	oui	oui
38439	262 A 1119	oui	non	oui	non	non	oui	oui
38439	262 B 31	oui	non	oui	non	non	oui	oui
38439	262 B 32	non	non	non	non	non	oui	non
38439	262 B 33	non	non	non	non	non	oui	non
38439	262 B 917	oui	non	oui	non	non	oui	oui
38439	262 B 940	oui	non	oui	non	non	oui	oui



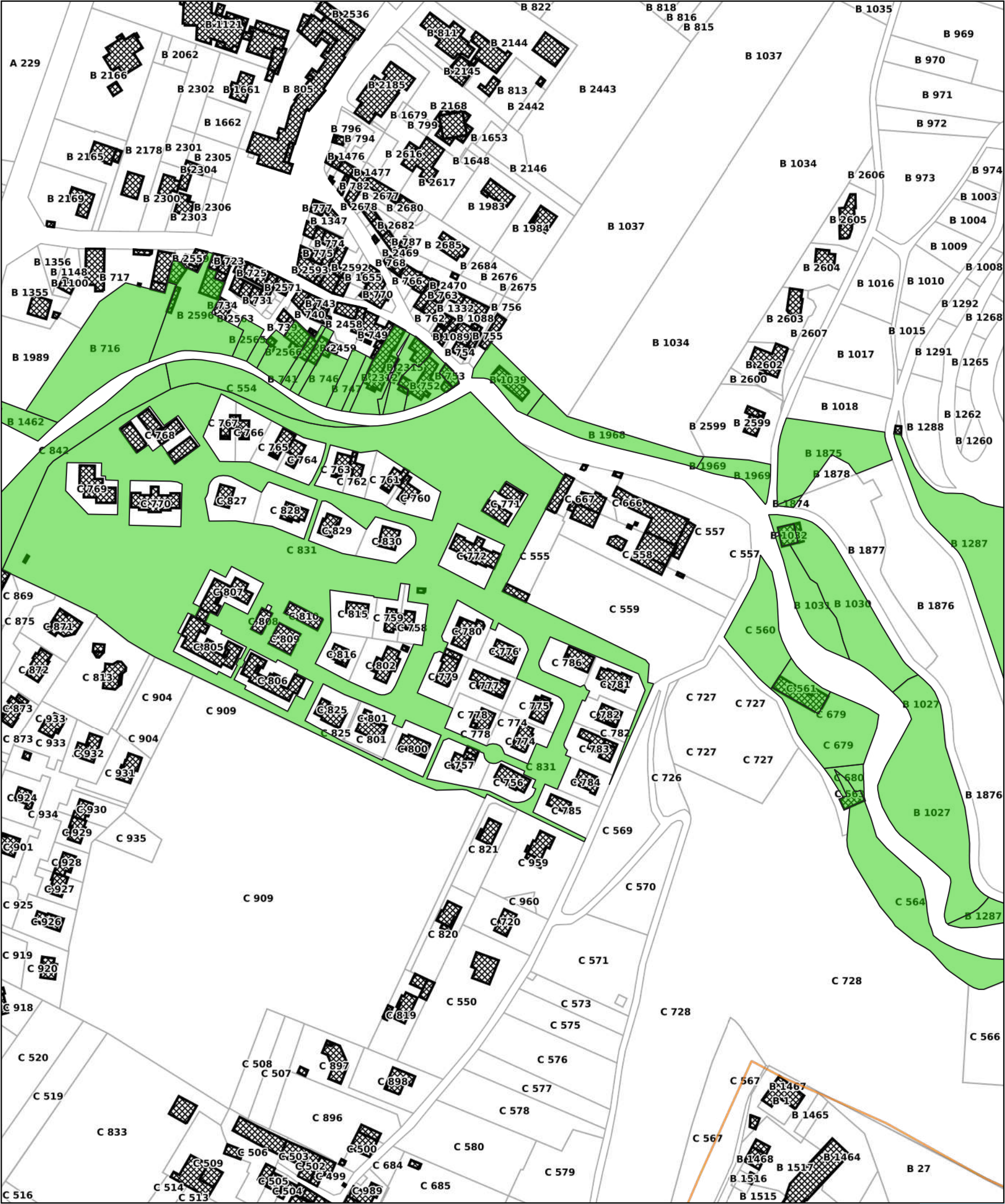
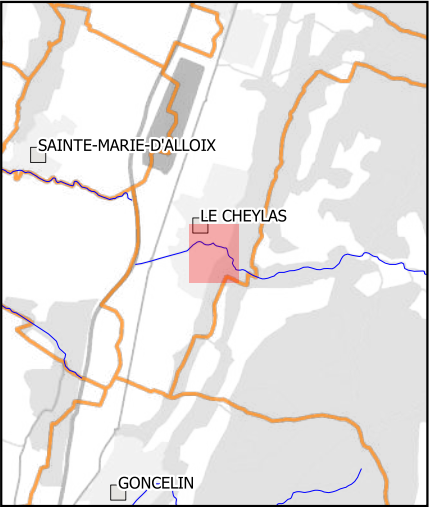
Rivière(s)

Salin

Commune(s)

38439 (CRETS EN BELLEDONNE)
38100 (LE CHEYLAS)

Commune	Parcelle	Gestion des arbres et des arbustes	Débroussaillage	Gestion des bois tombés	Enlèvement mécanique des renouées	Enlèvement mécanique des autres invasives	Enlèvement manuel des plantes invasives (tous les ans ou 2 ans)	Visite hors campagne de travaux
38100	000 B 1027	oui	non	oui	non	non	oui	oui
38100	000 B 1030	oui	non	oui	non	non	oui	oui
38100	000 B 1031	oui	non	oui	non	non	oui	oui
38100	000 B 1032	oui	non	oui	non	non	oui	oui
38100	000 B 1039	oui	oui	oui	non	non	oui	oui
38100	000 B 1287	oui	non	oui	non	non	oui	oui
38100	000 B 1462	oui	non	oui	non	non	oui	oui
38100	000 B 1874	non	non	oui	non	non	oui	oui
38100	000 B 1875	non	non	oui	non	non	oui	oui
38100	000 B 1968	non	oui	oui	non	non	oui	oui
38100	000 B 1969	non	non	oui	non	non	oui	oui
38100	000 B 2312	oui	non	oui	non	non	oui	oui
38100	000 B 2314	oui	non	oui	non	non	oui	oui
38100	000 B 2315	oui	non	oui	non	non	oui	oui
38100	000 B 2565	oui	non	oui	non	non	oui	oui
38100	000 B 2566	oui	non	oui	non	non	oui	oui
38100	000 B 2569	oui	non	oui	non	non	oui	oui
38100	000 B 2596	oui	non	oui	non	non	oui	oui
38100	000 B 716	oui	non	oui	non	non	oui	oui
38100	000 B 741	oui	non	oui	non	non	oui	oui
38100	000 B 742	oui	non	oui	non	non	oui	oui
38100	000 B 746	oui	non	oui	non	non	oui	oui
38100	000 B 747	oui	non	oui	non	non	oui	oui
38100	000 B 748	oui	non	oui	non	non	oui	oui
38100	000 B 752	oui	non	oui	non	non	oui	oui
38100	000 B 753	oui	non	oui	non	non	oui	oui
38100	000 C 554	oui	non	oui	non	oui	oui	oui
38100	000 C 560	oui	non	oui	non	non	oui	oui
38100	000 C 561	oui	non	oui	non	non	oui	oui
38100	000 C 563	oui	non	oui	non	non	oui	oui
38100	000 C 564	oui	non	oui	oui	non	oui	oui
38100	000 C 679	oui	non	oui	non	non	oui	oui
38100	000 C 680	oui	non	oui	non	non	oui	oui
38100	000 C 831	oui	oui	oui	non	non	oui	oui
38100	000 C 842	oui	non	oui	non	non	oui	oui



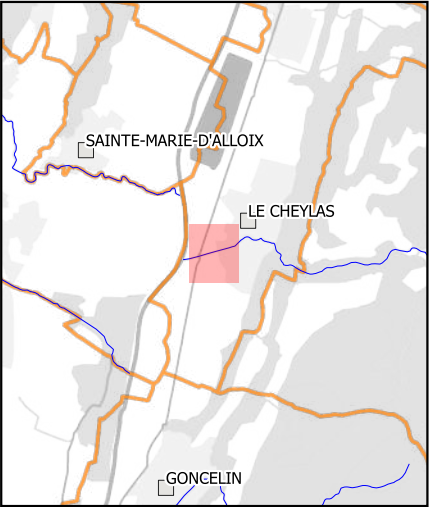
Les types de travaux susceptibles d'être réalisés sur les parcelles listées sont décrits dans la déclaration d'intérêt général. Par ailleurs, les parcelles sont susceptibles de recevoir le passage du personnel et des engins nécessaires aux opérations.

Rivière(s)

Salin

Commune(s)

38100 (LE CHEYLAS)



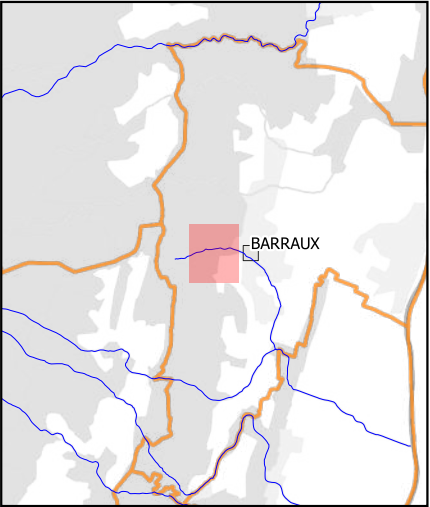
Commune	Parcelle	Gestion des arbres et des arbustes		Débroussaillage	Gestion des bois tombés	Enlèvement mécanique des renouées	Enlèvement mécanique des autres invasives	Enlèvement manuel des plantes invasives (tous les ans ou 2 ans)	Visite hors campagne de travaux
38100	000 B 1462	oui	non	oui	non	non	non	oui	oui
38100	000 B 716	oui	non	oui	non	non	non	oui	oui
38100	000 C 123	oui	non	oui	non	non	non	oui	oui
38100	000 C 127	oui	non	oui	non	non	non	oui	oui
38100	000 C 128	oui	non	oui	non	non	non	oui	oui
38100	000 C 131	oui	non	oui	non	non	non	oui	oui
38100	000 C 132	oui	non	oui	non	non	non	oui	oui
38100	000 C 143	oui	non	oui	non	non	non	oui	oui
38100	000 C 147	non	non	non	non	non	non	non	non
38100	000 C 670	oui	non	oui	non	non	non	oui	oui
38100	000 C 701	oui	non	oui	non	non	non	oui	oui
38100	000 C 716	oui	non	oui	non	non	non	non	oui
38100	000 C 717	oui	non	oui	non	non	non	oui	oui
38100	000 C 788	oui	non	oui	non	non	non	oui	oui
38100	000 C 789	oui	non	oui	non	non	non	oui	oui
38100	000 C 790	oui	non	oui	non	non	non	oui	oui
38100	000 C 831	oui	oui	oui	non	non	non	oui	oui
38100	000 C 842	oui	non	oui	non	non	non	oui	oui
38100	000 C 843	oui	non	oui	non	non	non	oui	oui
38100	000 C 844	oui	non	oui	non	non	non	oui	oui
38100	000 C 845	oui	non	oui	non	non	non	oui	oui
38100	000 C 885	oui	non	oui	non	non	non	oui	oui
38100	000 C 886	oui	non	oui	non	non	non	oui	oui
38100	000 C 956	oui	non	oui	non	non	non	oui	oui



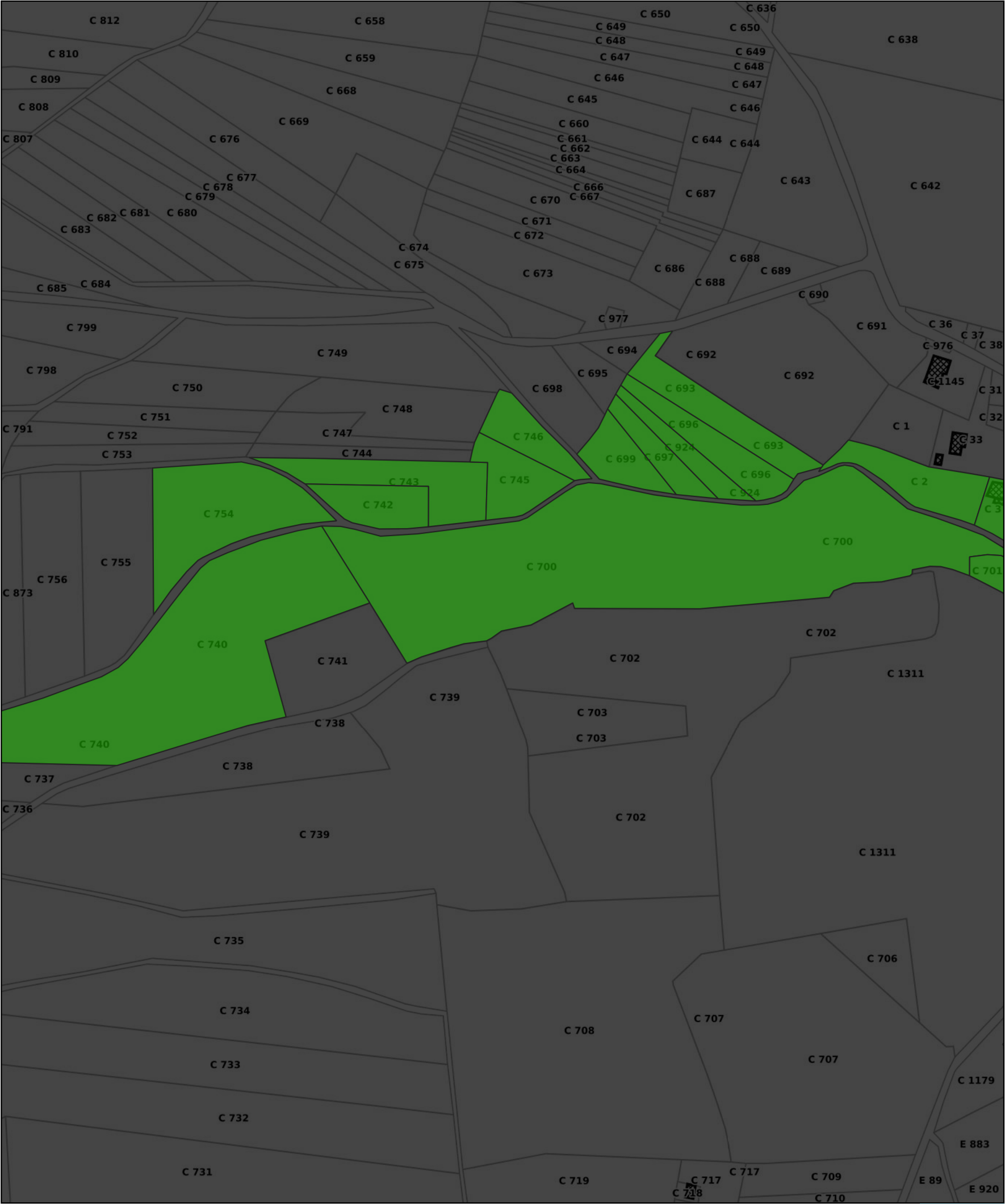
Les types de travaux susceptibles d'être réalisés sur les parcelles listées sont décrits dans la déclaration d'intérêt général. Par ailleurs, les parcelles sont susceptibles de recevoir le passage du personnel et des engins nécessaires aux opérations.

Rivière(s)
Sechident

Commune(s)
38027 (BARRAUX)



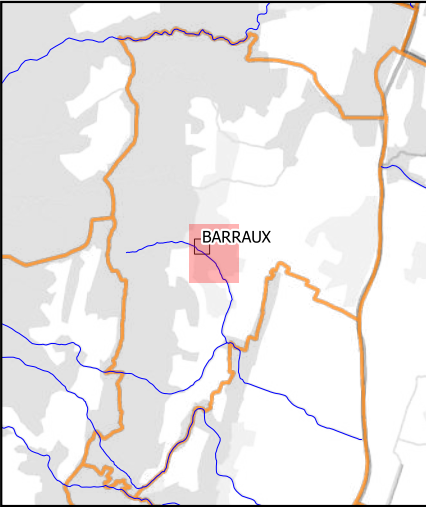
Commune	Parcelle	Gestion des arbres et des arbustes		Gestion des bois tombés	Enlèvement mécanique des renouées	Enlèvement mécanique des autres invasives	Enlèvement manuel des plantes invasives (tous les ans ou 2 ans)	Visite hors campagne de travaux
38027	000 C 2	oui	oui	oui	non	non	oui	oui
38027	000 C 3	oui	oui	oui	non	non	oui	oui
38027	000 C 693	oui	non	oui	non	non	oui	oui
38027	000 C 696	oui	non	oui	non	non	oui	oui
38027	000 C 697	oui	non	oui	non	non	oui	oui
38027	000 C 699	oui	non	oui	non	non	oui	oui
38027	000 C 700	oui	oui	oui	non	non	oui	oui
38027	000 C 701	oui	oui	oui	non	non	oui	oui
38027	000 C 740	non	non	non	non	non	oui	non
38027	000 C 742	oui	non	oui	non	non	oui	oui
38027	000 C 743	oui	non	oui	non	non	oui	oui
38027	000 C 745	oui	non	oui	non	non	oui	oui
38027	000 C 746	oui	non	oui	non	non	oui	oui
38027	000 C 754	non	non	non	non	non	oui	non
38027	000 C 924	oui	non	oui	non	non	oui	oui



Rivière(s)
Secident

Commune(s)
38027 (BARRAUX)

Les types de travaux susceptibles d'être réalisés sur les parcelles listées sont décrits dans la déclaration d'intérêt général. Par ailleurs, les parcelles sont susceptibles de recevoir le passage du personnel et des engins nécessaires aux opérations.



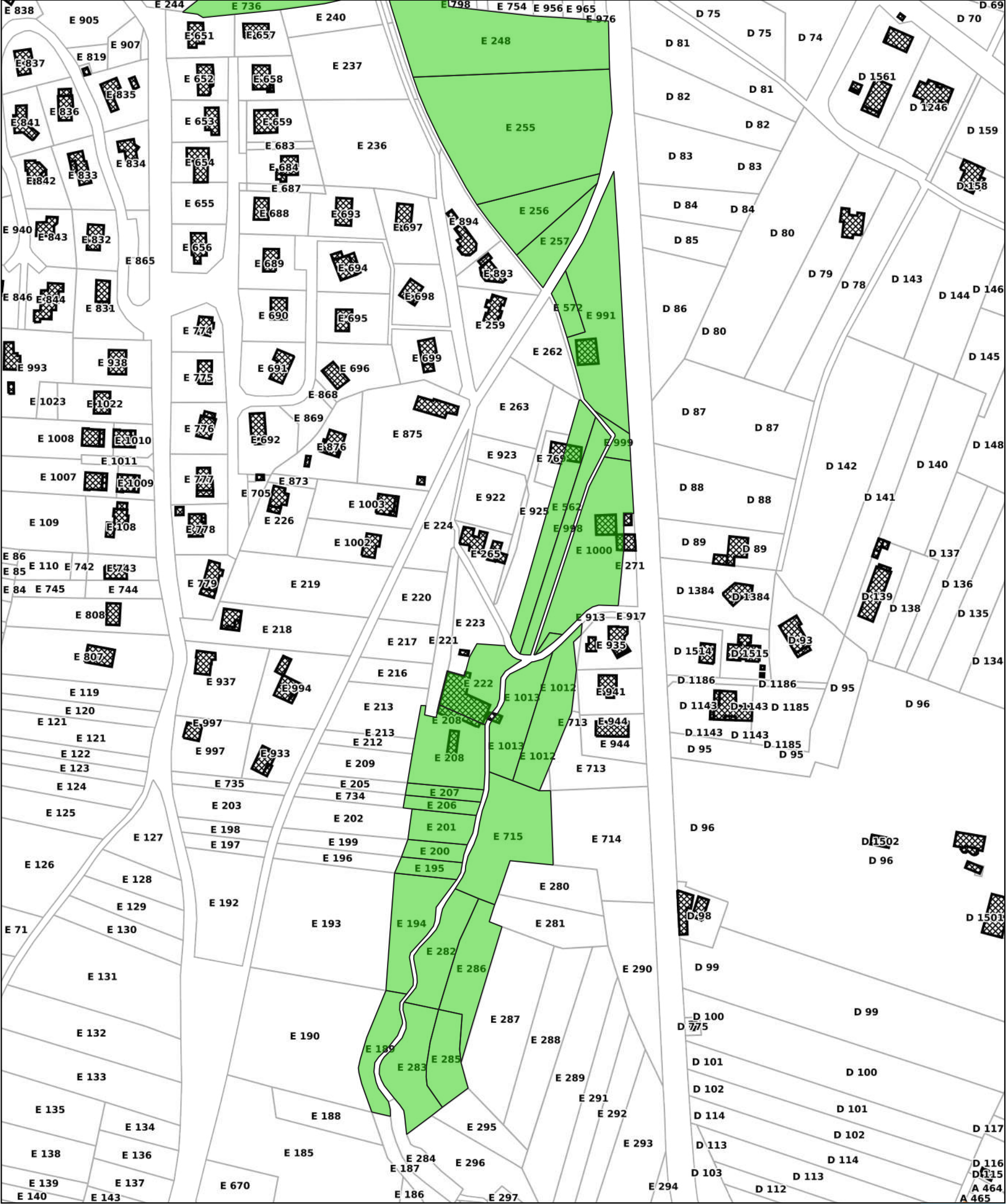
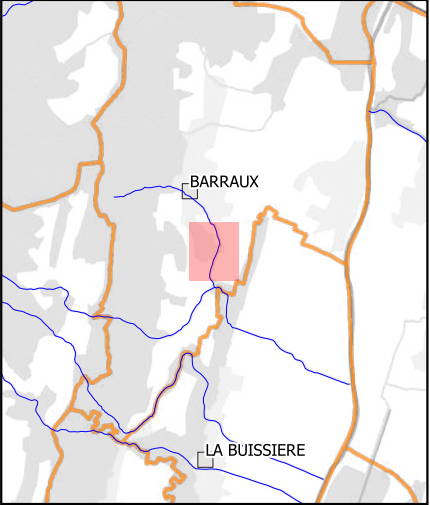
Commune	Parcelle	Gestion des arbres et des arbustes	Débroussaillage	Gestion des bois tombés	Enlèvement mécanique des renouées	Enlèvement mécanique des autres invasives	Enlèvement manuel des plantes invasives (tous les ans ou 2 ans)	Visite hors campagne de travaux
38027	000 C 1109	non	oui	oui	non	non	oui	oui
38027	000 C 1110	non	oui	oui	non	non	oui	oui
38027	000 C 1111	non	oui	oui	non	non	oui	oui
38027	000 C 1135	non	non	oui	non	non	oui	oui
38027	000 C 1136	non	non	oui	non	non	oui	oui
38027	000 C 1187	non	oui	oui	non	non	oui	oui
38027	000 C 1260	oui	oui	oui	non	non	oui	oui
38027	000 C 1273	oui	oui	oui	non	non	oui	oui
38027	000 C 1274	oui	oui	oui	non	non	oui	oui
38027	000 C 1308	oui	oui	oui	non	non	oui	oui
38027	000 C 1317	non	oui	oui	non	non	oui	oui
38027	000 C 1380	oui	oui	oui	non	non	oui	oui
38027	000 C 143	non	non	oui	non	non	oui	oui
38027	000 C 150	non	oui	oui	non	non	oui	oui
38027	000 C 151	non	oui	oui	non	non	oui	oui
38027	000 C 152	non	oui	oui	non	non	oui	oui
38027	000 C 3	oui	oui	oui	non	non	oui	oui
38027	000 C 489	non	oui	oui	non	non	oui	oui
38027	000 C 490	non	oui	oui	non	non	oui	oui
38027	000 C 548	non	non	oui	non	non	oui	oui
38027	000 C 7	oui	oui	oui	non	non	oui	oui
38027	000 C 700	oui	oui	oui	non	non	oui	oui
38027	000 C 701	oui	oui	oui	non	non	oui	oui
38027	000 C 853	oui	oui	oui	non	non	oui	oui
38027	000 C 854	oui	oui	oui	non	non	oui	oui
38027	000 C 856	oui	oui	oui	non	non	oui	oui
38027	000 C 857	oui	oui	oui	non	non	oui	oui
38027	000 C 889	oui	oui	oui	non	non	oui	oui
38027	000 C 890	oui	oui	oui	non	non	oui	oui
38027	000 C 894	oui	oui	oui	non	non	oui	oui
38027	000 E 245	oui	non	oui	non	non	oui	oui
38027	000 E 247	oui	non	oui	non	non	oui	oui
38027	000 E 248	oui	non	oui	non	non	oui	oui
38027	000 E 255	oui	non	oui	non	non	oui	oui
38027	000 E 736	oui	oui	oui	non	non	oui	oui
38027	000 E 793	oui	non	oui	non	non	oui	oui



Rivière(s)
Secident

Commune(s)
38062 (LA BUISSIÈRE)
38027 (BARRAUX)

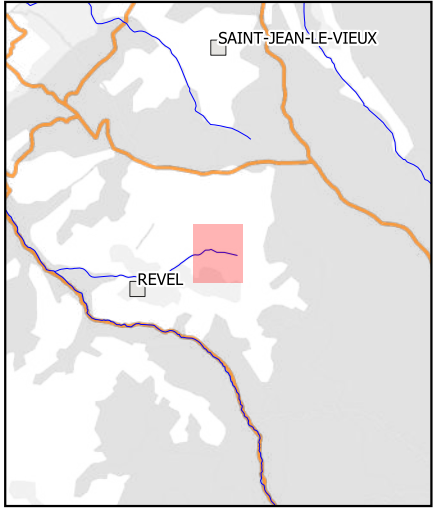
Commune	Parcelle	Gestion des arbres et des arbustes	Débroussaillage	Gestion des bois tombés	Enlèvement mécanique des renouées	Enlèvement mécanique des autres invasives	Enlèvement manuel des plantes invasives (tous les ans ou 2 ans)	Visite hors campagne de travaux
38027	000 E 1000	non	non	oui	non	non	oui	oui
38027	000 E 1001	non	non	oui	non	non	oui	oui
38027	000 E 1012	non	non	oui	non	non	oui	oui
38027	000 E 1013	non	non	oui	non	non	oui	oui
38027	000 E 189	non	non	non	non	non	oui	non
38027	000 E 194	non	non	non	non	non	oui	non
38027	000 E 195	non	non	non	non	non	oui	non
38027	000 E 200	non	non	non	non	non	oui	non
38027	000 E 201	non	non	non	non	non	oui	non
38027	000 E 206	non	non	non	non	non	oui	non
38027	000 E 207	non	non	non	non	non	oui	non
38027	000 E 208	non	non	non	non	non	oui	non
38027	000 E 222	non	non	oui	non	non	oui	oui
38027	000 E 248	oui	non	oui	non	non	oui	oui
38027	000 E 255	oui	non	oui	non	non	oui	oui
38027	000 E 256	oui	non	oui	non	non	oui	oui
38027	000 E 257	oui	non	oui	non	non	oui	oui
38027	000 E 282	non	non	non	non	non	oui	non
38027	000 E 283	non	non	non	non	non	oui	non
38027	000 E 285	non	non	non	non	non	oui	non
38027	000 E 286	non	non	non	non	non	oui	non
38027	000 E 562	oui	non	oui	non	non	oui	oui
38027	000 E 572	oui	non	oui	non	non	oui	oui
38027	000 E 715	non	non	non	non	non	oui	non
38027	000 E 736	oui	oui	oui	non	non	oui	oui
38027	000 E 991	oui	non	oui	non	non	oui	oui
38027	000 E 998	non	non	oui	non	non	oui	oui
38027	000 E 999	non	non	oui	non	non	oui	oui



Les types de travaux susceptibles d'être réalisés sur les parcelles listées sont décrits dans la déclaration d'intérêt général. Par ailleurs, les parcelles sont susceptibles de recevoir le passage du personnel et des engins nécessaires aux opérations.

Rivière(s)

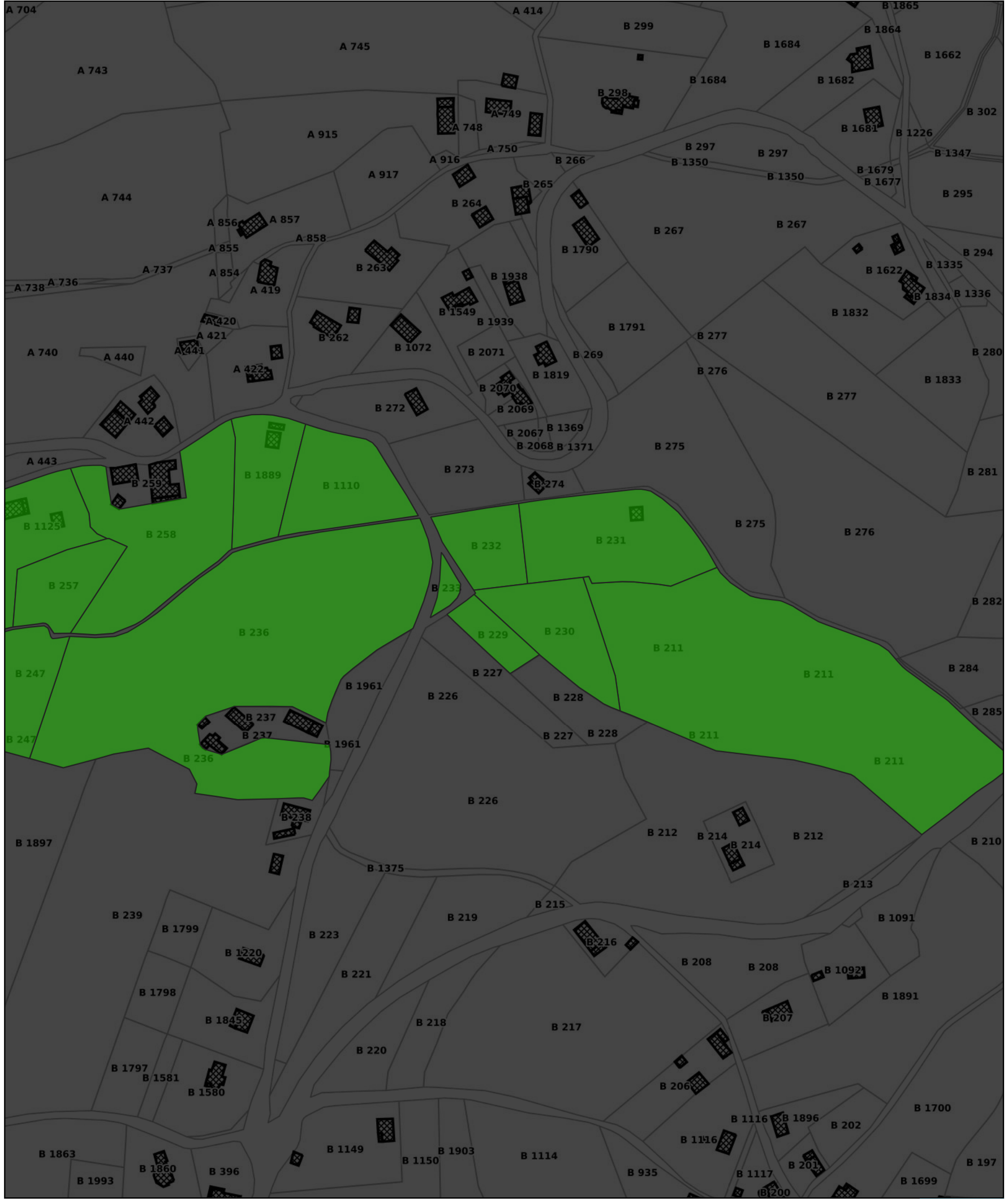
Soldet



Commune(s)

38334 (REVEL)

Commune	Parcelle	Gestion des arbres et des arbustes	Débroussaillage	Gestion des bois tombés	Enlèvement mécanique des renouées	Enlèvement mécanique des autres invasives	Enlèvement manuel des plantes invasives (tous les ans ou 2 ans)	Visite hors campagne de travaux
38334	000 B 1110	non	non	non	non	non	oui	non
38334	000 B 1125	non	non	non	non	non	oui	non
38334	000 B 1889	non	non	non	non	non	oui	non
38334	000 B 211	non	non	non	non	non	oui	non
38334	000 B 229	non	non	non	non	non	oui	non
38334	000 B 230	non	non	non	non	non	oui	non
38334	000 B 231	non	non	non	non	non	oui	non
38334	000 B 232	non	non	non	non	non	oui	non
38334	000 B 233	non	non	non	non	non	oui	non
38334	000 B 236	non	non	non	non	non	oui	non
38334	000 B 247	non	non	non	non	non	oui	non
38334	000 B 257	non	non	non	non	non	oui	non
38334	000 B 258	non	non	non	non	non	oui	non



Légende : parcelles riveraines concernées communes

Sources : Aquabio - 2023, BD TOPAGE® - ©IGN - 2023
Direction Générale des Finances Publiques - Cadastre - 2023

1:2500

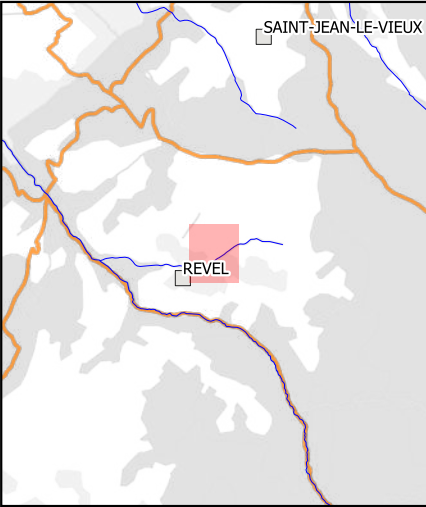
Les types de travaux susceptibles d'être réalisés sur les parcelles listées sont décrits dans la déclaration d'intérêt général. Par ailleurs, les parcelles sont susceptibles de recevoir le passage du personnel et des engins nécessaires aux opérations.

Rivière(s)

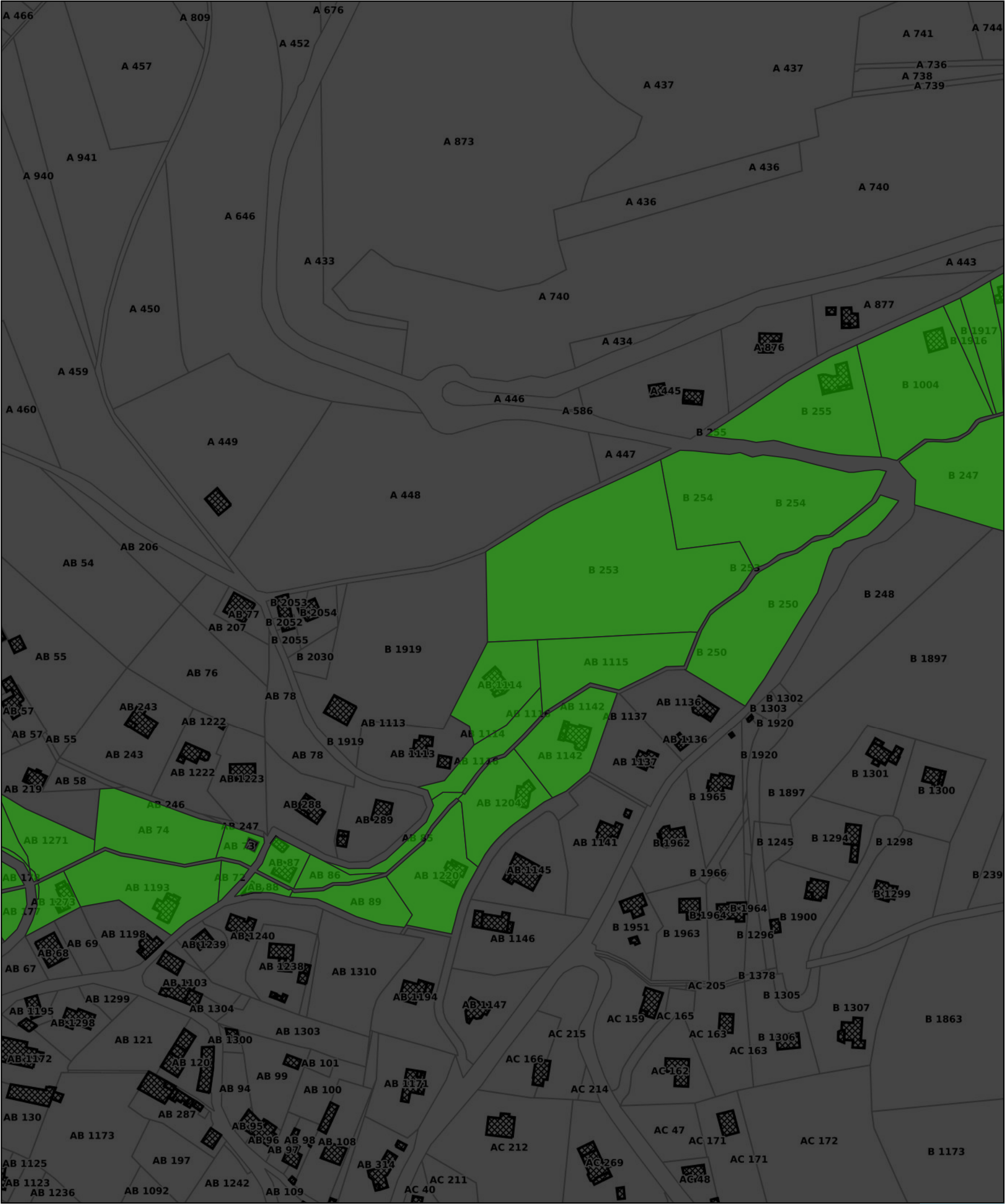
Soldet

Commune(s)

38334 (REVEL)



Commune	Parcelle	Gestion des arbres et des arbustes		Débroussaillage	Gestion des bois tombés	Enlèvement mécanique des renouées	Enlèvement mécanique des autres invasives	Enlèvement manuel des plantes invasives (tous les ans ou 2 ans)	Visite hors campagne de travaux
38334	000 AB 1114	oui	non	oui	non	non	non	oui	oui
38334	000 AB 1115	oui	non	oui	non	non	non	oui	oui
38334	000 AB 1116	oui	non	oui	non	non	non	oui	oui
38334	000 AB 1142	oui	non	oui	non	non	non	oui	oui
38334	000 AB 1193	oui	oui	oui	non	non	non	oui	oui
38334	000 AB 1204	oui	non	oui	non	non	non	oui	oui
38334	000 AB 1220	oui	non	oui	non	non	non	oui	oui
38334	000 AB 1269	oui	oui	oui	non	non	non	oui	oui
38334	000 AB 1270	oui	oui	oui	non	non	non	oui	oui
38334	000 AB 1271	oui	oui	oui	non	non	non	oui	oui
38334	000 AB 1272	oui	oui	oui	non	non	non	oui	oui
38334	000 AB 1273	oui	oui	oui	non	non	non	oui	oui
38334	000 AB 1274	oui	oui	oui	non	non	non	oui	oui
38334	000 AB 177	oui	oui	oui	non	non	non	oui	oui
38334	000 AB 178	oui	oui	oui	non	non	non	oui	oui
38334	000 AB 72	oui	non	oui	non	non	non	oui	oui
38334	000 AB 73	oui	non	oui	non	non	non	oui	oui
38334	000 AB 74	oui	oui	oui	non	non	non	oui	oui
38334	000 AB 85	oui	non	oui	non	non	non	oui	oui
38334	000 AB 86	oui	non	oui	non	non	non	oui	oui
38334	000 AB 87	oui	non	oui	non	non	non	oui	oui
38334	000 AB 88	oui	non	oui	non	non	non	oui	oui
38334	000 AB 89	oui	non	oui	non	non	non	oui	oui
38334	000 B 1004	non	non	non	non	non	non	oui	non
38334	000 B 1125	non	non	non	non	non	non	oui	non
38334	000 B 1916	non	non	non	non	non	non	oui	non
38334	000 B 1917	non	non	non	non	non	non	oui	non
38334	000 B 247	non	non	non	non	non	non	oui	non
38334	000 B 250	non	non	non	non	non	non	oui	non
38334	000 B 253	non	non	oui	non	non	non	oui	oui
38334	000 B 254	non	non	non	non	non	non	oui	non
38334	000 B 255	non	non	non	non	non	non	oui	non



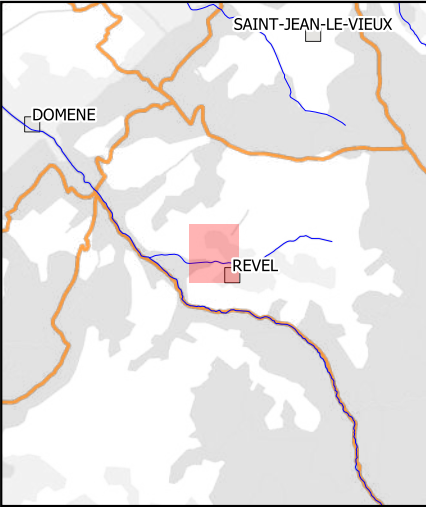
Les types de travaux susceptibles d'être réalisés sur les parcelles listées sont décrits dans la déclaration d'intérêt général. Par ailleurs, les parcelles sont susceptibles de recevoir le passage du personnel et des engins nécessaires aux opérations.

Rivière(s)

Soldet

Commune(s)

38334 (REVEL)



Commune	Parcelle	Gestion des arbres et des arbustes		Débroussaillage	Gestion des bois tombés	Enlèvement mécanique des renouées	Enlèvement mécanique des autres invasives	Enlèvement manuel des plantes invasives (tous les ans ou 2 ans)	Visite hors campagne de travaux
38334	000 A 495	non	non	non	non	non	non	oui	non
38334	000 A 977	non	non	non	non	non	non	oui	non
38334	000 AB 1157	non	non	non	non	non	non	oui	non
38334	000 AB 1159	non	non	non	non	non	non	oui	non
38334	000 AB 1269	oui	oui	oui	oui	non	non	oui	oui
38334	000 AB 1270	oui	oui	oui	oui	non	non	oui	oui
38334	000 AB 177	oui	oui	oui	oui	non	non	oui	oui
38334	000 AB 178	oui	oui	oui	oui	non	non	oui	oui
38334	000 AB 180	non	non	non	non	non	non	oui	non
38334	000 AB 205	non	non	non	non	non	non	oui	non
38334	000 AB 277	non	non	non	non	non	non	oui	non
38334	000 AB 278	non	non	non	non	non	non	oui	non



Les types de travaux susceptibles d'être réalisés sur les parcelles listées sont décrits dans la déclaration d'intérêt général. Par ailleurs, les parcelles sont susceptibles de recevoir le passage du personnel et des engins nécessaires aux opérations.

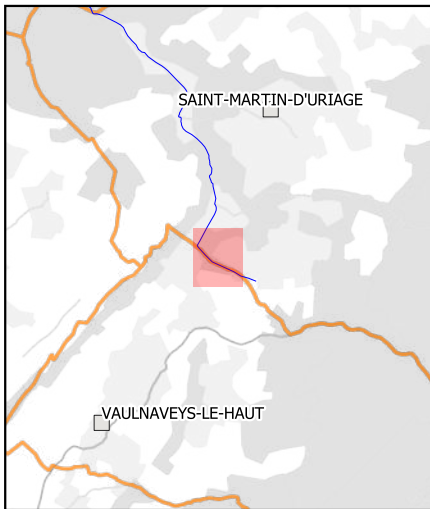
Rivière(s)

Sonnant

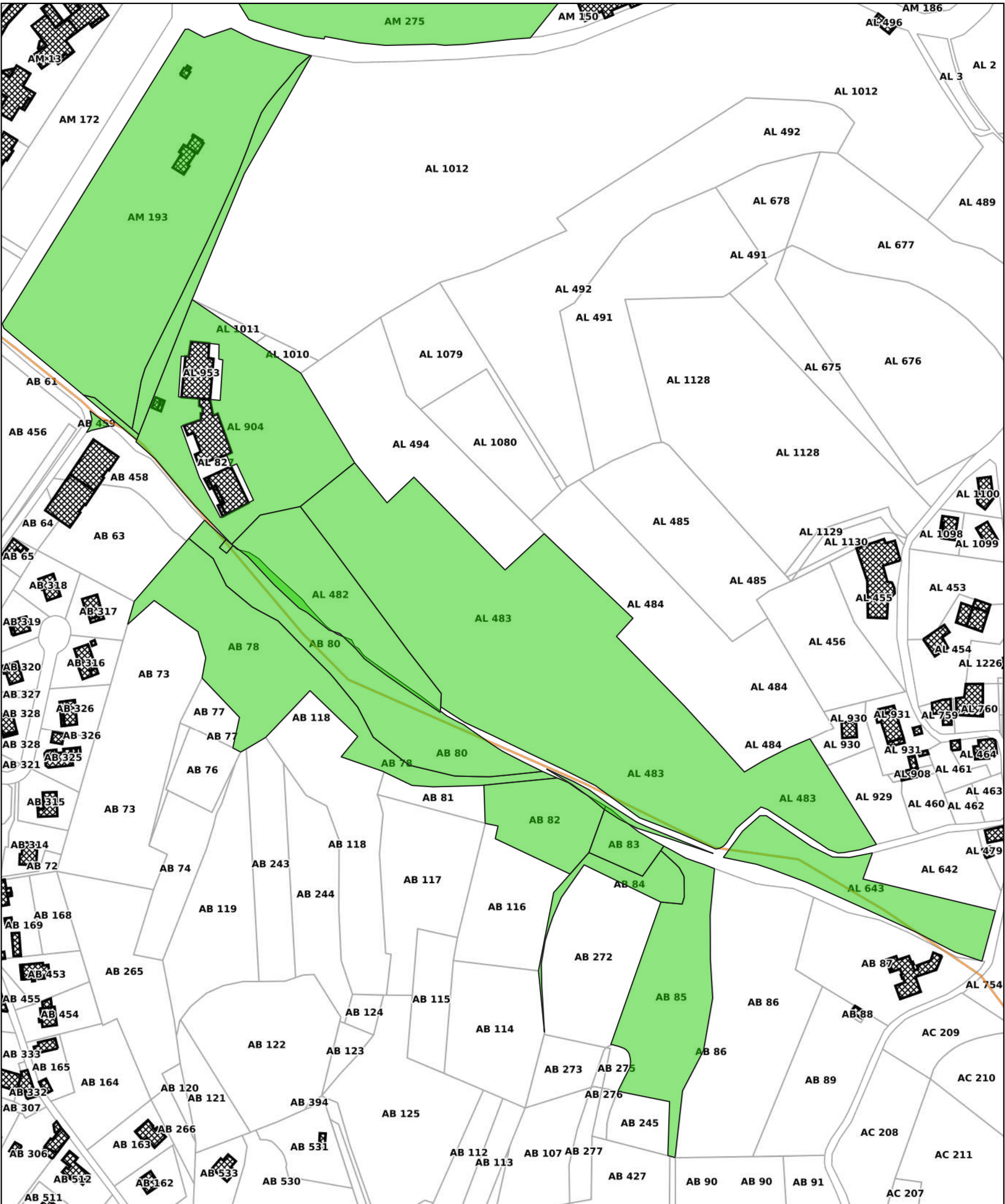
Commune(s)

38529 (VAULNAVEYS-LE-HAUT)

38422 (SAINT-MARTIN-D'URIAGE)



Commune	Parcelle	Gestion des arbres et des arbustes		Gestion des bois tombés	Enlèvement mécanique des renouées	Enlèvement mécanique des autres invasives	Enlèvement manuel des plantes invasives (tous les ans ou 2 ans)	Visite hors campagne de travaux
38529	000 AB 459	non	oui	oui	non	non	oui	oui
38529	000 AB 78	non	non	non	non	non	oui	non
38529	000 AB 79	non	non	non	non	non	oui	non
38529	000 AB 80	non	non	non	non	non	oui	non
38529	000 AB 82	non	non	non	non	non	oui	non
38529	000 AB 83	non	non	non	non	non	oui	non
38529	000 AB 84	non	non	non	non	non	oui	non
38529	000 AB 85	non	non	non	non	non	oui	non
38422	000 AL 481	non	non	non	non	non	oui	non
38422	000 AL 482	non	non	non	non	non	oui	non
38422	000 AL 483	non	non	non	non	non	oui	non
38422	000 AL 643	non	non	non	non	non	oui	non
38422	000 AL 904	non	oui	oui	non	non	oui	oui
38422	000 AM 193	non	oui	oui	non	non	oui	oui
38422	000 AM 195	non	oui	oui	non	non	oui	oui
38422	000 AM 217	non	oui	oui	non	non	oui	oui
38422	000 AM 275	non	oui	oui	non	non	oui	oui



Légende : parcelles riveraines concernées communes

Sources : Aquabio - 2023, BD TOPAGE® - ©IGN - 2023
Direction Générale des Finances Publiques - Cadastre - 2023

1:2500

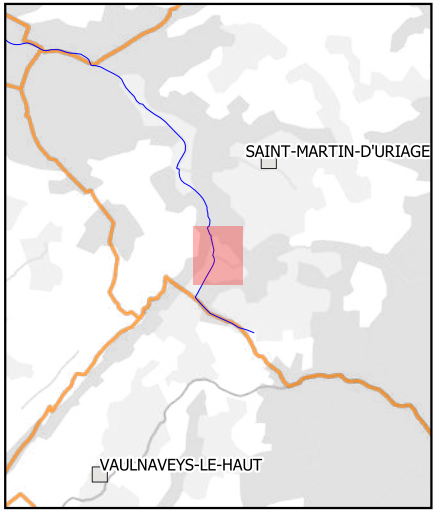
Les types de travaux susceptibles d'être réalisés sur les parcelles listées sont décrits dans la déclaration d'intérêt général. Par ailleurs, les parcelles sont susceptibles de recevoir le passage du personnel et des engins nécessaires aux opérations.

Rivière(s)

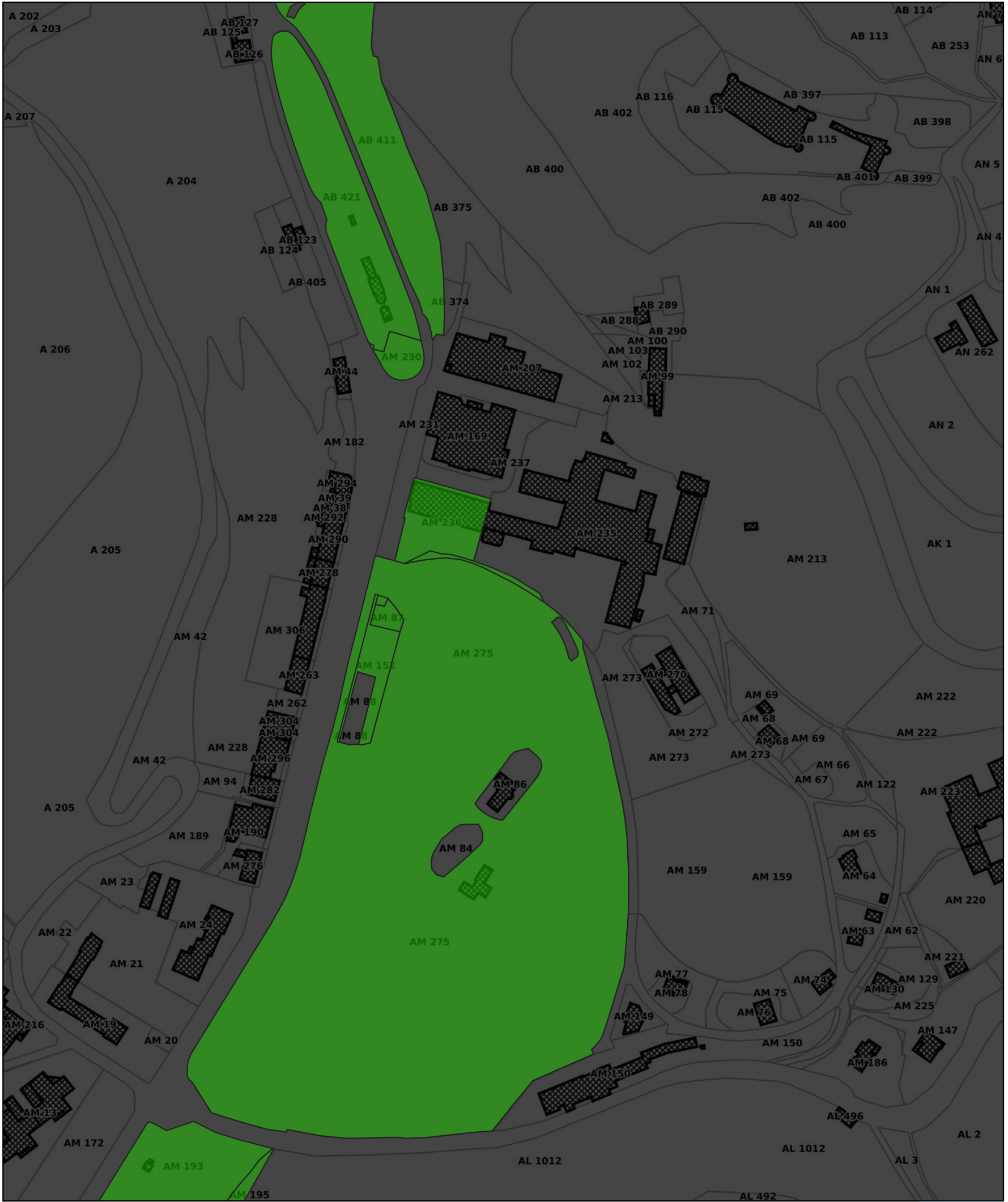
Sonnant

Commune(s)

38422 (SAINT-MARTIN-D'URIAGE)



Commune	Parcelle	Gestion des arbres et des arbustes	Débroussaillage	Gestion des bois tombés	Enlèvement mécanique des renouées	Enlèvement mécanique des autres invasives	Enlèvement manuel des plantes invasives (tous les ans ou 2 ans)	Visite hors campagne de travaux
38422	000 AB 411	oui	oui	oui	non	non	oui	oui
38422	000 AB 421	non	oui	oui	non	non	oui	oui
38422	000 AM 152	non	oui	oui	non	non	oui	oui
38422	000 AM 153	non	non	oui	non	non	oui	oui
38422	000 AM 193	non	oui	oui	non	non	oui	oui
38422	000 AM 195	non	oui	oui	non	non	oui	oui
38422	000 AM 230	non	non	oui	non	non	oui	oui
38422	000 AM 236	non	non	oui	non	non	oui	oui
38422	000 AM 239	non	non	oui	non	non	oui	oui
38422	000 AM 275	non	oui	oui	non	non	oui	oui
38422	000 AM 87	non	non	oui	non	non	oui	oui



Légende : parcelles riveraines concernées communes

Sources : Aquabio - 2023, BD TOPAGE® - ©IGN - 2023
Direction Générale des Finances Publiques - Cadastre - 2023

1:2500

Les types de travaux susceptibles d'être réalisés sur les parcelles listées sont décrits dans la déclaration d'intérêt général. Par ailleurs, les parcelles sont susceptibles de recevoir le passage du personnel et des engins nécessaires aux opérations.

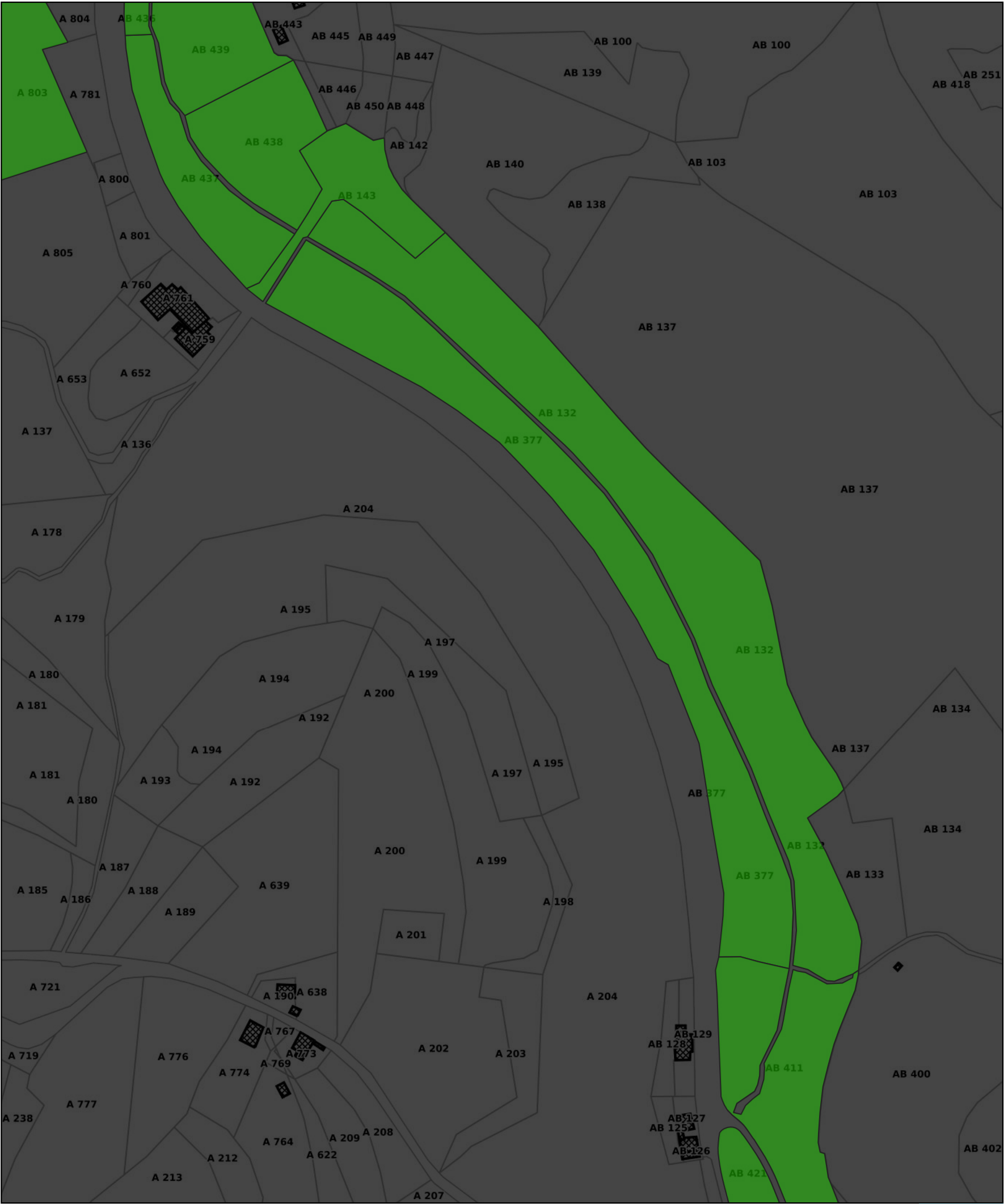
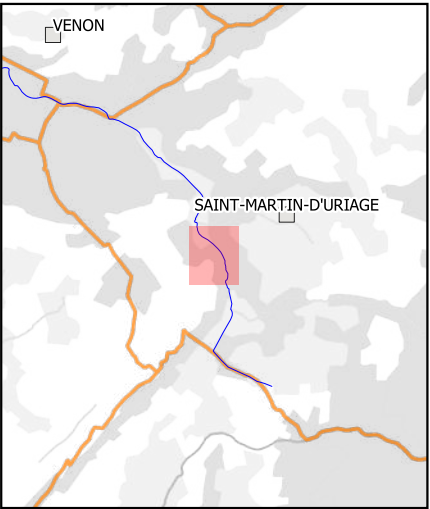
Rivière(s)


Sonnant

Commune(s)

38422 (SAINT-MARTIN-D'URIAGE)

Commune	Parcelle	Gestion des arbres et des arbustes	Débroussaillage	Gestion des bois tombés	Enlèvement mécanique des renouées	Enlèvement mécanique des autres invasives	Enlèvement manuel des plantes invasives (tous les ans ou 2 ans)	Visite hors campagne de travaux
38422	000 A 803	oui	oui	oui	non	non	oui	oui
38422	000 AB 132	oui	oui	oui	non	non	oui	oui
38422	000 AB 143	oui	oui	oui	non	non	oui	oui
38422	000 AB 377	oui	oui	oui	non	non	oui	oui
38422	000 AB 411	oui	oui	oui	non	non	oui	oui
38422	000 AB 421	non	oui	oui	non	non	oui	oui
38422	000 AB 436	oui	oui	oui	non	non	oui	oui
38422	000 AB 437	oui	oui	oui	non	non	oui	oui
38422	000 AB 438	oui	oui	oui	non	non	oui	oui
38422	000 AB 439	oui	oui	oui	non	non	oui	oui



Légende :  parcelles riveraines concernées  communes

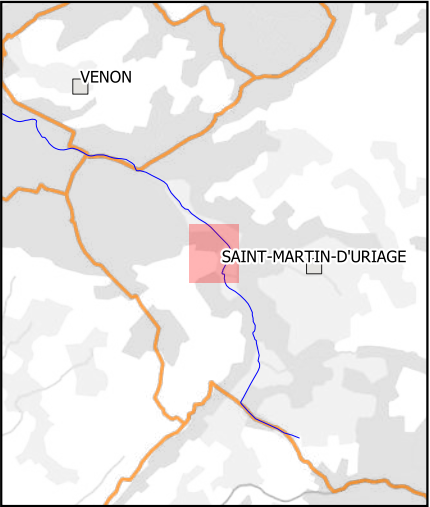
Sources : Aquabio - 2023, BD TOPAGE® - ©IGN - 2023
Direction Générale des Finances Publiques - Cadastre - 2023

1:2500

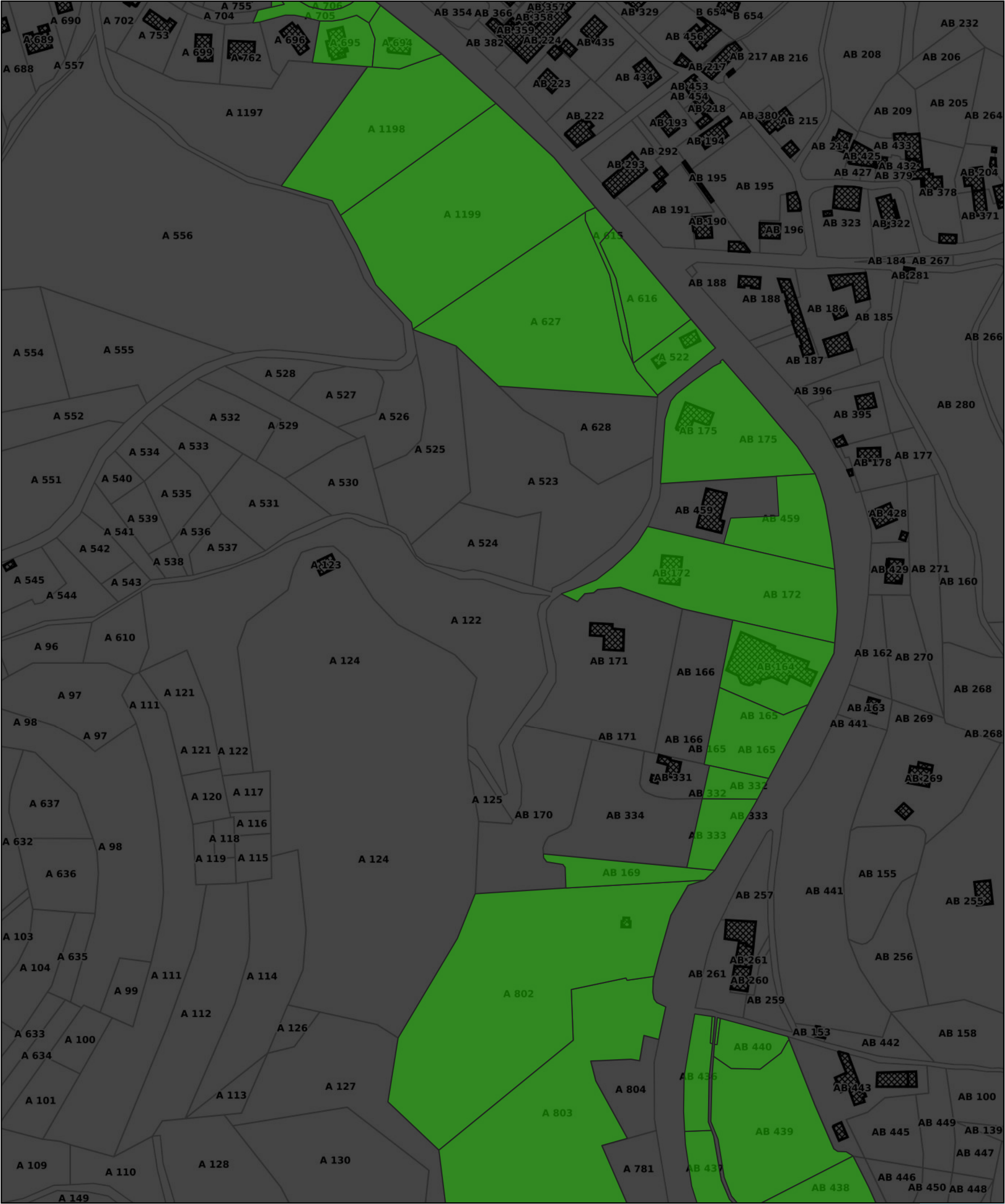
Rivière(s)
Sonnant

Commune(s)
38422 (SAINT-MARTIN-D'URIAGE)

Les types de travaux susceptibles d'être réalisés sur les parcelles listées sont décrits dans la déclaration d'intérêt général. Par ailleurs, les parcelles sont susceptibles de recevoir le passage du personnel et des engins nécessaires aux opérations.



Commune	Parcelle	Gestion des arbres et des arbustes		Gestion des bois tombés	Enlèvement mécanique des renouées	Enlèvement mécanique des autres invasives	Enlèvement manuel des plantes invasives (tous les ans ou 2 ans)	Visite hors campagne de travaux
38422	000 A 1198	oui	oui	oui	non	non	oui	oui
38422	000 A 1199	oui	oui	oui	non	non	oui	oui
38422	000 A 522	oui	oui	oui	non	non	oui	oui
38422	000 A 615	oui	oui	oui	non	non	oui	oui
38422	000 A 616	oui	oui	oui	non	non	oui	oui
38422	000 A 627	oui	oui	oui	non	non	oui	oui
38422	000 A 694	oui	oui	oui	non	non	oui	oui
38422	000 A 695	oui	oui	oui	non	non	oui	oui
38422	000 A 705	oui	oui	oui	non	non	oui	oui
38422	000 A 706	oui	oui	oui	non	non	oui	oui
38422	000 A 754	oui	non	oui	non	non	oui	oui
38422	000 A 802	oui	oui	oui	non	non	oui	oui
38422	000 A 803	oui	oui	oui	non	non	oui	oui
38422	000 AB 149	oui	oui	oui	non	non	oui	oui
38422	000 AB 150	oui	oui	oui	non	non	oui	oui
38422	000 AB 164	oui	oui	oui	non	non	oui	oui
38422	000 AB 165	oui	non	oui	non	non	oui	oui
38422	000 AB 169	oui	oui	oui	non	non	oui	oui
38422	000 AB 172	oui	oui	oui	non	non	oui	oui
38422	000 AB 174	oui	oui	oui	non	non	oui	oui
38422	000 AB 175	oui	oui	oui	non	non	oui	oui
38422	000 AB 332	oui	oui	oui	non	non	oui	oui
38422	000 AB 333	oui	oui	oui	non	non	oui	oui
38422	000 AB 436	oui	oui	oui	non	non	oui	oui
38422	000 AB 437	oui	oui	oui	non	non	oui	oui
38422	000 AB 438	oui	oui	oui	non	non	oui	oui
38422	000 AB 439	oui	oui	oui	non	non	oui	oui
38422	000 AB 440	oui	oui	oui	non	non	oui	oui



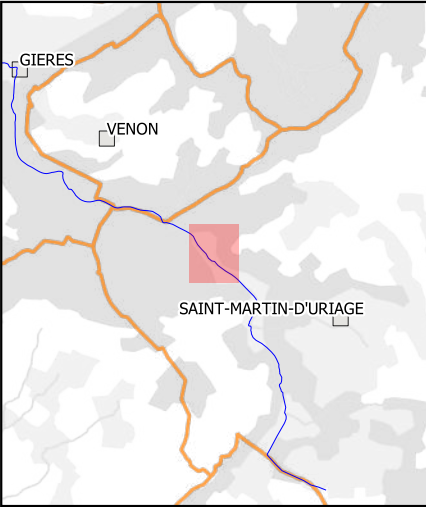
Les types de travaux susceptibles d'être réalisés sur les parcelles listées sont décrits dans la déclaration d'intérêt général. Par ailleurs, les parcelles sont susceptibles de recevoir le passage du personnel et des engins nécessaires aux opérations.

Rivière(s)

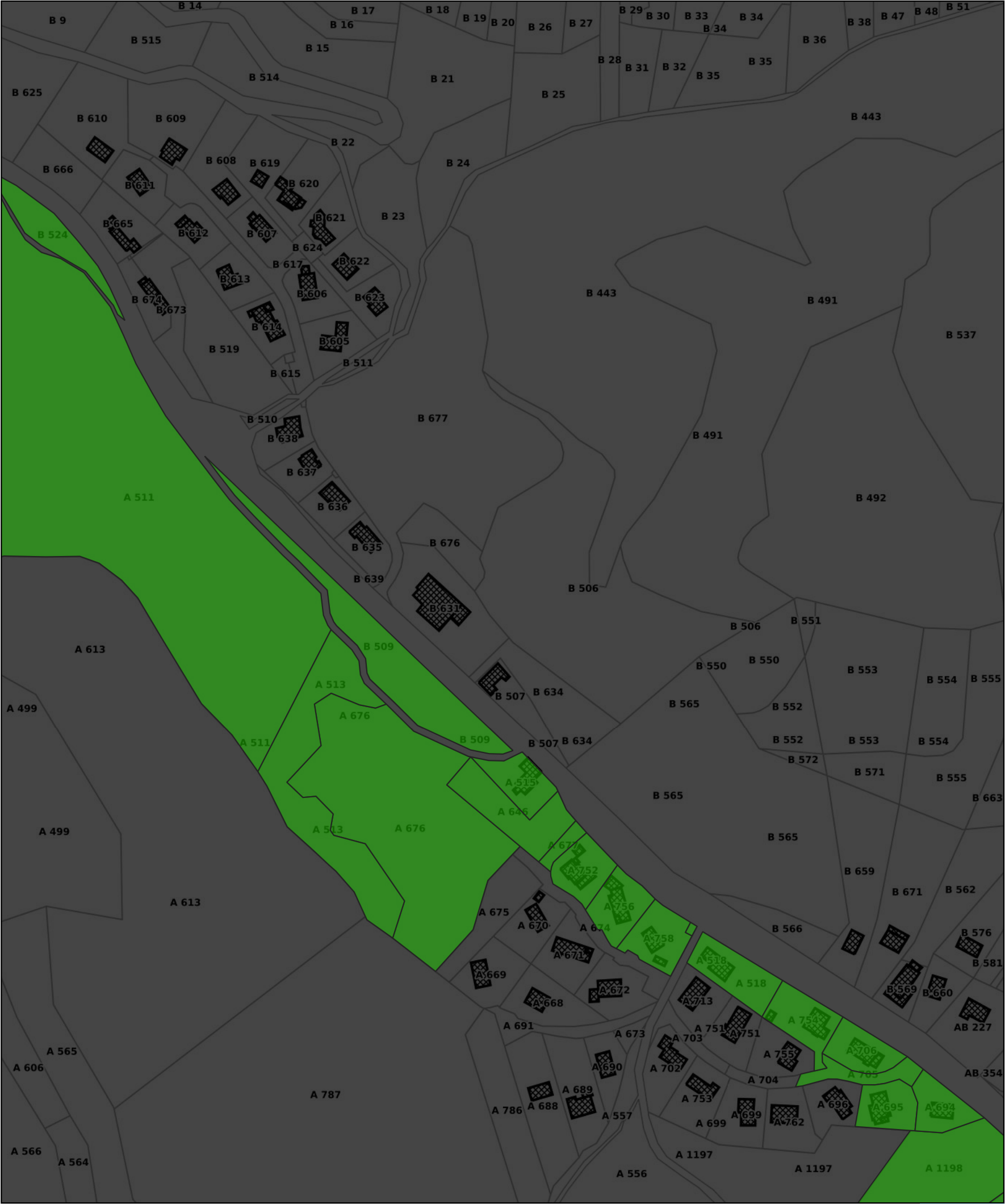
Sonnant

Commune(s)

38422 (SAINT-MARTIN-D'URIAGE)



Commune	Parcelle	Gestion des arbres et des arbustes		Débroussaillage	Gestion des bois tombés	Enlèvement mécanique des renouées	Enlèvement mécanique des autres invasives	Enlèvement manuel des plantes invasives (tous les ans ou 2 ans)	Visite hors campagne de travaux
38422	000 A 1198	oui	oui	oui	non	non	non	oui	oui
38422	000 A 1199	oui	oui	oui	non	non	non	oui	oui
38422	000 A 511	oui	non	oui	non	non	non	oui	oui
38422	000 A 513	oui	oui	oui	non	non	non	oui	oui
38422	000 A 515	oui	oui	oui	non	non	non	oui	oui
38422	000 A 518	oui	oui	oui	non	non	non	oui	oui
38422	000 A 646	oui	oui	oui	non	non	non	oui	oui
38422	000 A 676	oui	oui	oui	non	non	non	oui	oui
38422	000 A 677	oui	oui	oui	non	non	non	oui	oui
38422	000 A 684	oui	oui	oui	non	non	non	oui	oui
38422	000 A 694	oui	oui	oui	non	non	non	oui	oui
38422	000 A 695	oui	oui	oui	non	non	non	oui	oui
38422	000 A 705	oui	oui	oui	non	non	non	oui	oui
38422	000 A 706	oui	oui	oui	non	non	non	oui	oui
38422	000 A 752	oui	oui	oui	non	non	non	oui	oui
38422	000 A 754	oui	non	oui	non	non	non	oui	oui
38422	000 A 756	oui	oui	oui	non	non	non	oui	oui
38422	000 A 758	oui	oui	oui	non	non	non	oui	oui
38422	000 B 509	oui	oui	oui	non	non	non	oui	oui
38422	000 B 524	oui	non	oui	non	non	non	oui	oui



Les types de travaux susceptibles d'être réalisés sur les parcelles listées sont décrits dans la déclaration d'intérêt général. Par ailleurs, les parcelles sont susceptibles de recevoir le passage du personnel et des engins nécessaires aux opérations.

Rivière(s)

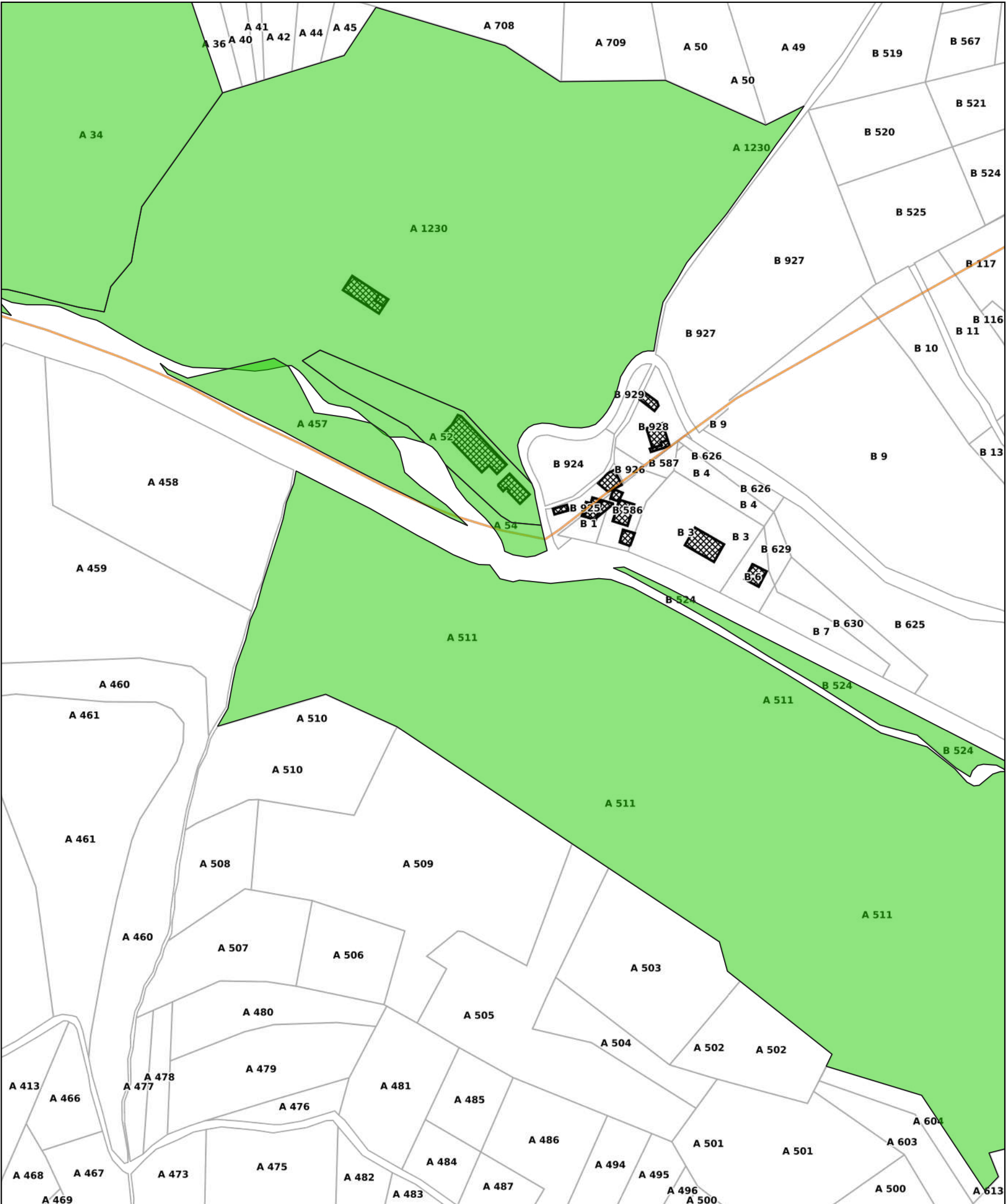
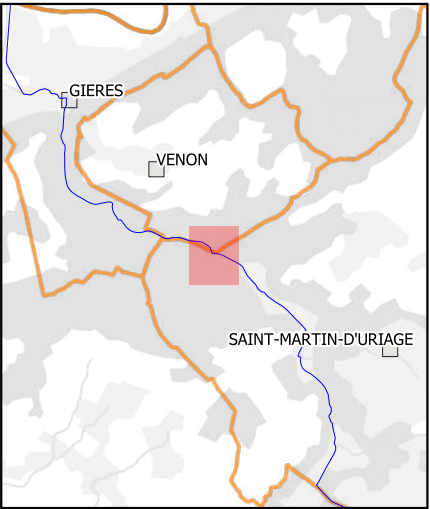
Sonnant

Commune(s)

38422 (SAINT-MARTIN-D'URIAGE)

38533 (VENON)

Commune	Parcelle	Gestion des arbres et des arbustes	Débroussaillage	Gestion des bois tombés	Enlèvement mécanique des renouées	Enlèvement mécanique des autres invasives	Enlèvement manuel des plantes invasives (tous les ans ou 2 ans)	Visite hors campagne de travaux
38533	000 A 1230	oui	non	oui	non	non	oui	oui
38533	000 A 34	oui	non	oui	non	non	oui	oui
38422	000 A 456	oui	non	oui	non	non	oui	oui
38422	000 A 457	oui	non	oui	non	non	oui	oui
38422	000 A 511	oui	non	oui	non	non	oui	oui
38533	000 A 52	oui	non	oui	non	oui	oui	oui
38533	000 A 54	oui	non	oui	non	non	oui	oui
38422	000 B 524	oui	non	oui	non	non	oui	oui



Légende : parcelles riveraines concernées communes

Sources : Aquabio - 2023, BD TOPAGE® - ©IGN - 2023
Direction Générale des Finances Publiques - Cadastre - 2023

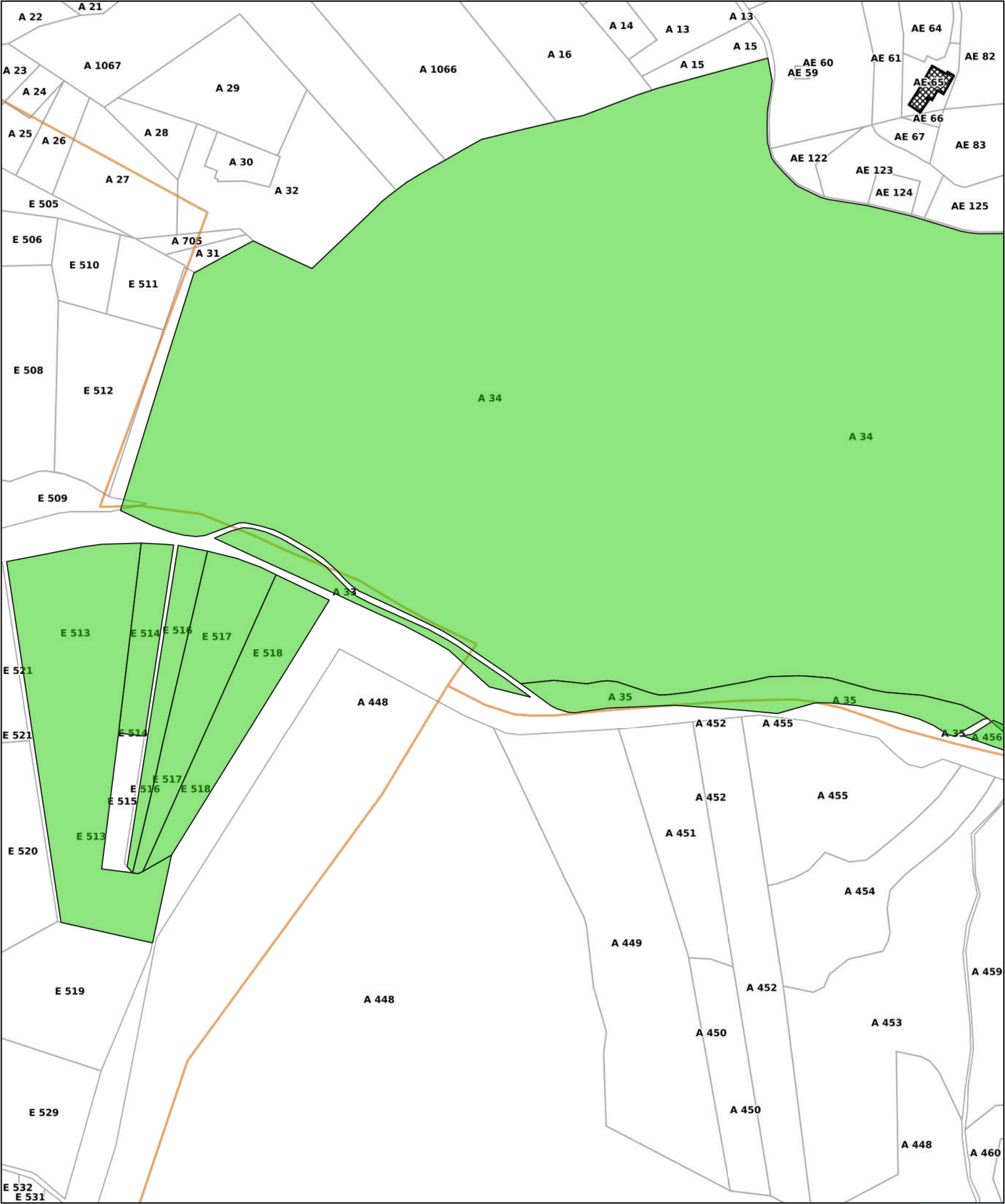
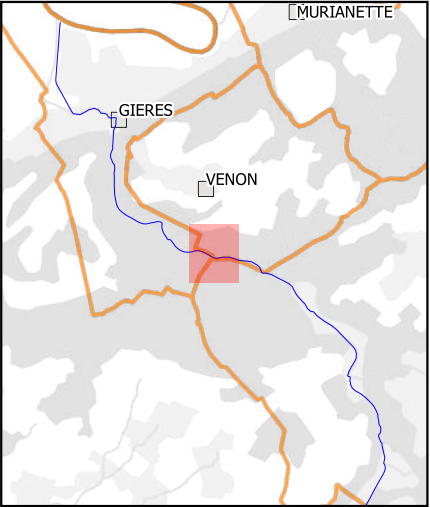
1:2500

Les types de travaux susceptibles d'être réalisés sur les parcelles listées sont décrits dans la déclaration d'intérêt général. Par ailleurs, les parcelles sont susceptibles de recevoir le passage du personnel et des engins nécessaires aux opérations.

Rivière(s)
Sonnant

Commune(s)
38422 (SAINT-MARTIN-D'URIAGE)
38179 (GIERES)
38533 (VENON)

Commune	Parcelle	Gestion des arbres et des arbustes		Gestion des bois tombés	Enlèvement mécanique des renouées	Enlèvement mécanique des autres invasives	Enlèvement manuel des plantes invasives (tous les ans ou 2 ans)	Visite hors campagne de travaux
38533	000 A 1230	oui	non	oui	non	non	oui	oui
38533	000 A 33	oui	non	oui	non	non	oui	oui
38533	000 A 34	oui	non	oui	non	non	oui	oui
38533	000 A 35	oui	non	oui	non	oui	oui	oui
38422	000 A 456	oui	non	oui	non	non	oui	oui
38179	000 E 513	oui	non	oui	non	non	oui	oui
38179	000 E 514	oui	non	oui	non	non	oui	oui
38179	000 E 516	oui	non	oui	non	non	oui	oui
38179	000 E 517	oui	non	oui	non	non	oui	oui
38179	000 E 518	oui	non	oui	non	non	oui	oui

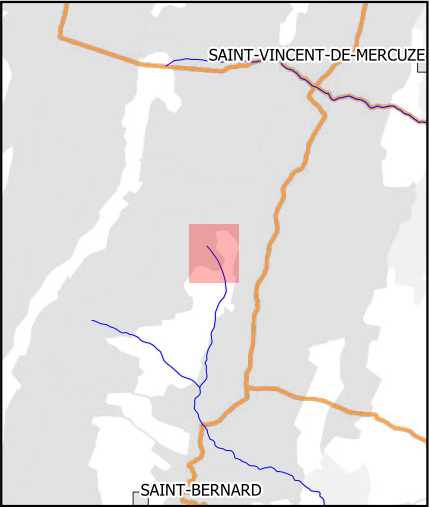


Légende : parcelles riveraines concernées communes

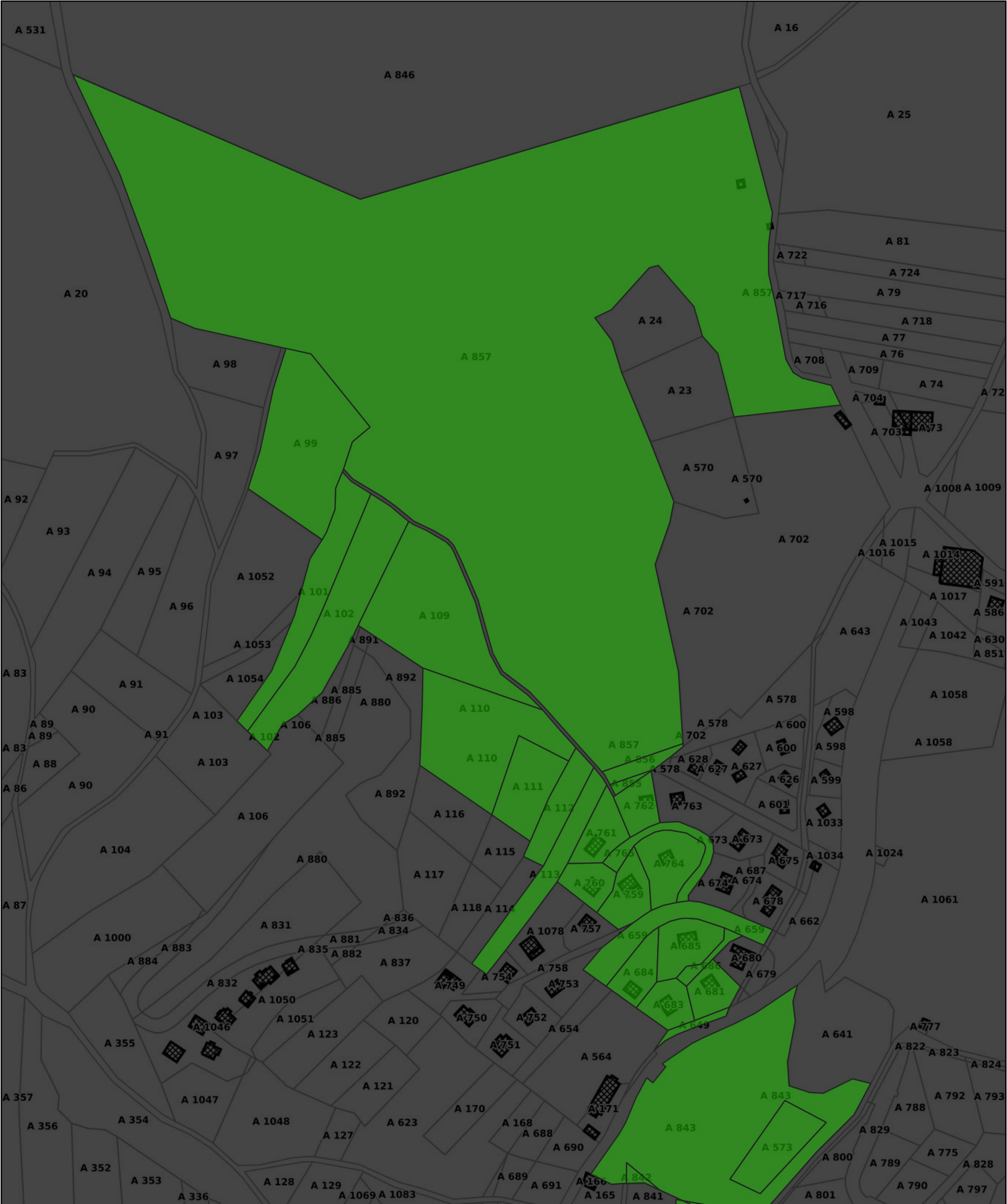
Les types de travaux susceptibles d'être réalisés sur les parcelles listées sont décrits dans la déclaration d'intérêt général. Par ailleurs, les parcelles sont susceptibles de recevoir le passage du personnel et des engins nécessaires aux opérations.

Rivière(s)
Terrasse

Commune(s)
38395 (PLATEAU-DES-PETITES-ROCHES)



Commune	Parcelle	Gestion des arbres et des arbustes		Débroussaillage	Gestion des bois tombés	Enlèvement mécanique des renouées	Enlèvement mécanique des autres invasives	Enlèvement manuel des plantes invasives (tous les ans ou 2 ans)	Visite hors campagne de travaux
38395	367 A 101	non	non	non	non	non	non	oui	non
38395	367 A 102	non	non	non	non	non	non	oui	non
38395	367 A 109	non	non	non	non	non	non	oui	non
38395	367 A 110	oui	oui	oui	oui	non	non	oui	oui
38395	367 A 111	oui	oui	oui	oui	non	non	oui	oui
38395	367 A 112	oui	oui	oui	oui	non	non	oui	oui
38395	367 A 113	oui	oui	oui	oui	non	non	oui	oui
38395	367 A 573	non	non	non	non	non	non	oui	non
38395	367 A 649	oui	oui	oui	oui	non	non	oui	oui
38395	367 A 659	oui	oui	oui	oui	non	non	oui	oui
38395	367 A 681	oui	oui	oui	oui	non	non	oui	oui
38395	367 A 683	oui	oui	oui	oui	non	non	oui	oui
38395	367 A 684	oui	oui	oui	oui	non	non	oui	oui
38395	367 A 685	oui	oui	oui	oui	non	non	oui	oui
38395	367 A 686	oui	oui	oui	oui	non	non	oui	oui
38395	367 A 759	oui	oui	oui	oui	non	non	oui	oui
38395	367 A 760	oui	oui	oui	oui	non	non	oui	oui
38395	367 A 761	oui	oui	oui	oui	non	non	oui	oui
38395	367 A 762	oui	oui	oui	oui	non	non	oui	oui
38395	367 A 764	oui	oui	oui	oui	non	non	oui	oui
38395	367 A 765	oui	oui	oui	oui	non	non	oui	oui
38395	367 A 839	non	non	non	non	non	non	oui	non
38395	367 A 840	non	non	non	non	non	non	oui	non
38395	367 A 842	non	non	non	non	non	non	oui	non
38395	367 A 843	oui	oui	oui	oui	non	non	oui	oui
38395	367 A 855	oui	oui	oui	oui	non	non	oui	oui
38395	367 A 856	oui	oui	oui	oui	non	non	oui	oui
38395	367 A 857	oui	oui	oui	oui	non	non	oui	oui
38395	367 A 99	non	non	non	non	non	non	oui	non



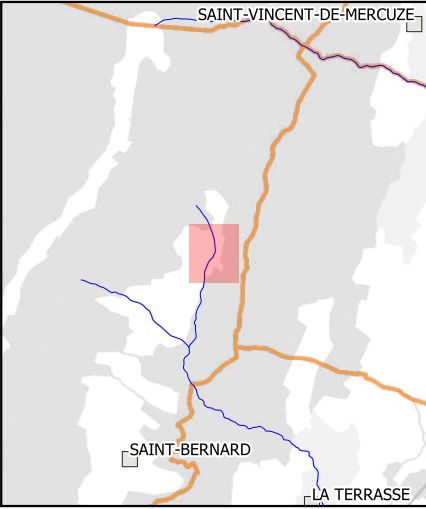
Les types de travaux susceptibles d'être réalisés sur les parcelles listées sont décrits dans la déclaration d'intérêt général. Par ailleurs, les parcelles sont susceptibles de recevoir le passage du personnel et des engins nécessaires aux opérations.

Rivière(s)

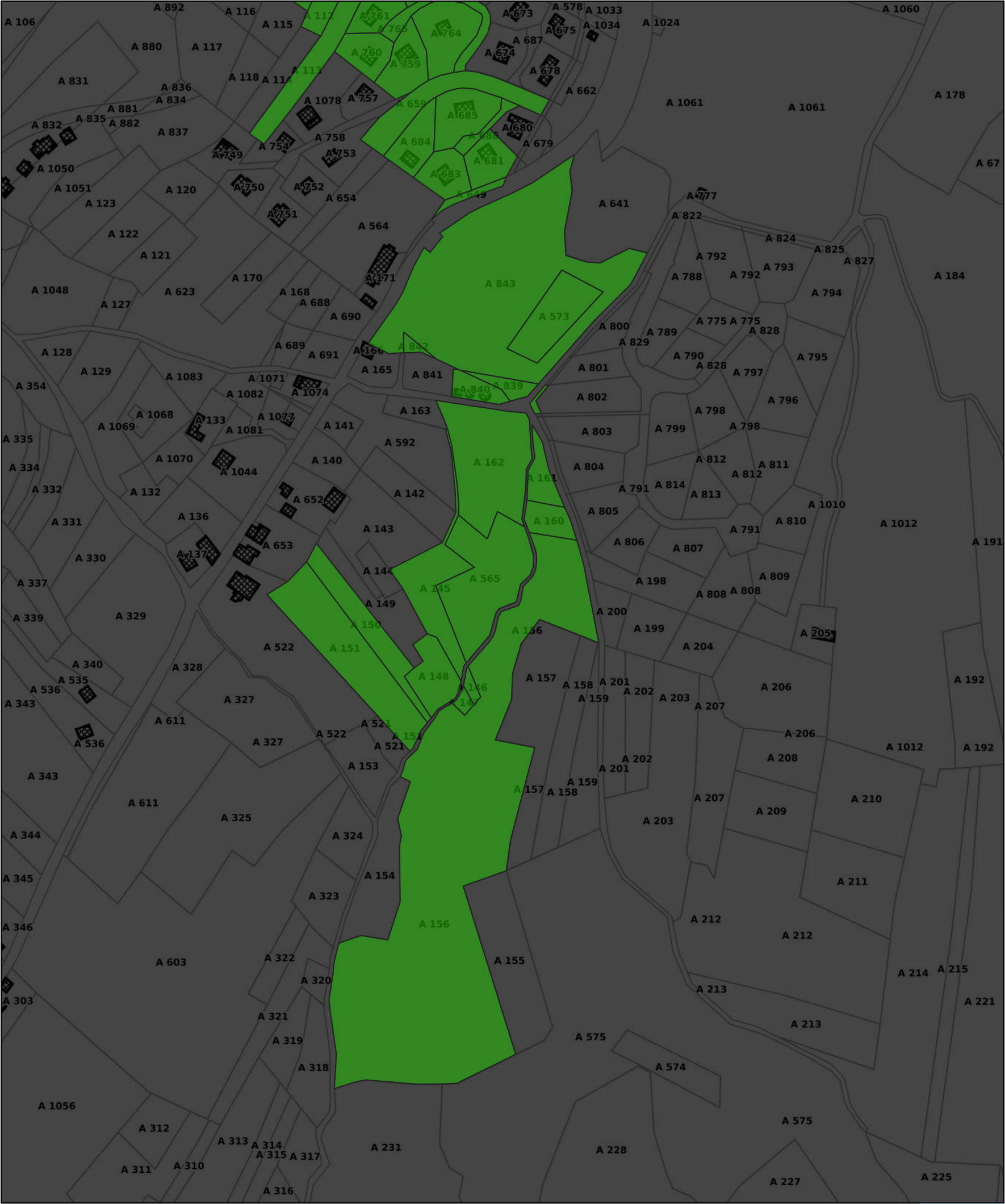
Terrasse

Commune(s)

38395 (PLATEAU-DES-PETITES-ROCHES)



Commune	Parcelle	Gestion des arbres et des arbustes		Débroussaillage	Gestion des bois tombés	Enlèvement mécanique des renouées	Enlèvement mécanique des autres invasives	Enlèvement manuel des plantes invasives (tous les ans ou 2 ans)	Visite hors campagne de travaux
38395	367 A 111	oui	oui	oui	non	non	non	oui	oui
38395	367 A 112	oui	oui	oui	non	non	non	oui	oui
38395	367 A 113	oui	oui	oui	non	non	non	oui	oui
38395	367 A 145	non	non	non	non	non	non	oui	non
38395	367 A 146	non	non	non	non	non	non	oui	non
38395	367 A 147	non	non	non	non	non	non	oui	non
38395	367 A 148	non	non	non	non	non	non	oui	non
38395	367 A 150	non	non	non	non	non	non	oui	non
38395	367 A 151	non	non	non	non	non	non	oui	non
38395	367 A 156	non	non	non	non	non	non	oui	non
38395	367 A 160	non	non	non	non	non	non	oui	non
38395	367 A 161	non	non	non	non	non	non	oui	non
38395	367 A 162	non	non	non	non	non	non	oui	non
38395	367 A 565	non	non	non	non	non	non	oui	non
38395	367 A 573	non	non	non	non	non	non	oui	non
38395	367 A 649	oui	oui	oui	non	non	non	oui	oui
38395	367 A 659	oui	oui	oui	non	non	non	oui	oui
38395	367 A 681	oui	oui	oui	non	non	non	oui	oui
38395	367 A 683	oui	oui	oui	non	non	non	oui	oui
38395	367 A 684	oui	oui	oui	non	non	non	oui	oui
38395	367 A 685	oui	oui	oui	non	non	non	oui	oui
38395	367 A 686	oui	oui	oui	non	non	non	oui	oui
38395	367 A 759	oui	oui	oui	non	non	non	oui	oui
38395	367 A 760	oui	oui	oui	non	non	non	oui	oui
38395	367 A 761	oui	oui	oui	non	non	non	oui	oui
38395	367 A 762	oui	oui	oui	non	non	non	oui	oui
38395	367 A 764	oui	oui	oui	non	non	non	oui	oui
38395	367 A 765	oui	oui	oui	non	non	non	oui	oui
38395	367 A 819	non	non	non	non	non	non	oui	non
38395	367 A 839	non	non	non	non	non	non	oui	non
38395	367 A 840	non	non	non	non	non	non	oui	non
38395	367 A 842	non	non	non	non	non	non	oui	non
38395	367 A 843	oui	oui	oui	non	non	non	oui	oui



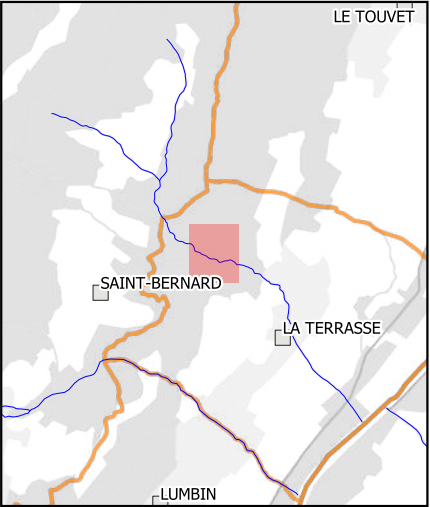
Les types de travaux susceptibles d'être réalisés sur les parcelles listées sont décrits dans la déclaration d'intérêt général. Par ailleurs, les parcelles sont susceptibles de recevoir le passage du personnel et des engins nécessaires aux opérations.

Rivière(s)

Terrasse

Commune(s)

38503 (LA TERRASSE)



Commune	Parcelle	Gestion des arbres et des arbustes	Débroussaillage	Gestion des bois tombés	Enlèvement mécanique des renouées	Enlèvement mécanique des autres invasives	Enlèvement manuel des plantes invasives (tous les ans ou 2 ans)	Visite hors campagne de travaux
38503	000 A 26	non	non	oui	non	non	oui	oui
38503	000 A 53	non	non	non	non	non	oui	non
38503	000 A 59	oui	non	oui	non	non	oui	oui
38503	000 A 60	oui	non	oui	non	non	oui	oui
38503	000 A 61	oui	non	oui	non	non	oui	oui
38503	000 A 66	oui	non	oui	non	non	oui	oui
38503	000 A 80	oui	non	oui	non	non	oui	oui
38503	000 A 81	oui	non	oui	non	non	oui	oui
38503	000 D 415	oui	non	oui	oui	oui	oui	oui
38503	000 D 49	non	non	non	non	non	oui	non

Légende :  parcelles riveraines concernées  communes

Sources : Aquabio - 2023, BD TOPAGE® - ©IGN - 2023
Direction Générale des Finances Publiques - Cadastre - 2023

1:2500

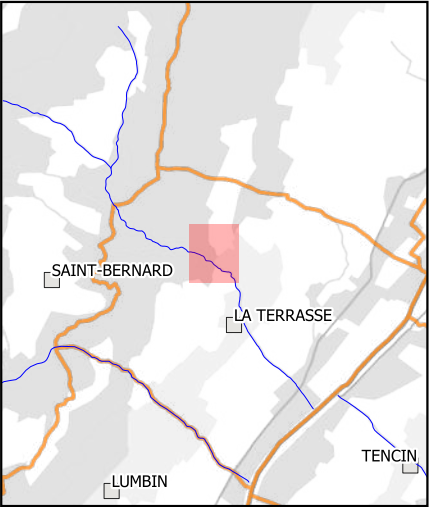
Les types de travaux susceptibles d'être réalisés sur les parcelles listées sont décrits dans la déclaration d'intérêt général. Par ailleurs, les parcelles sont susceptibles de recevoir le passage du personnel et des engins nécessaires aux opérations.

Rivière(s)

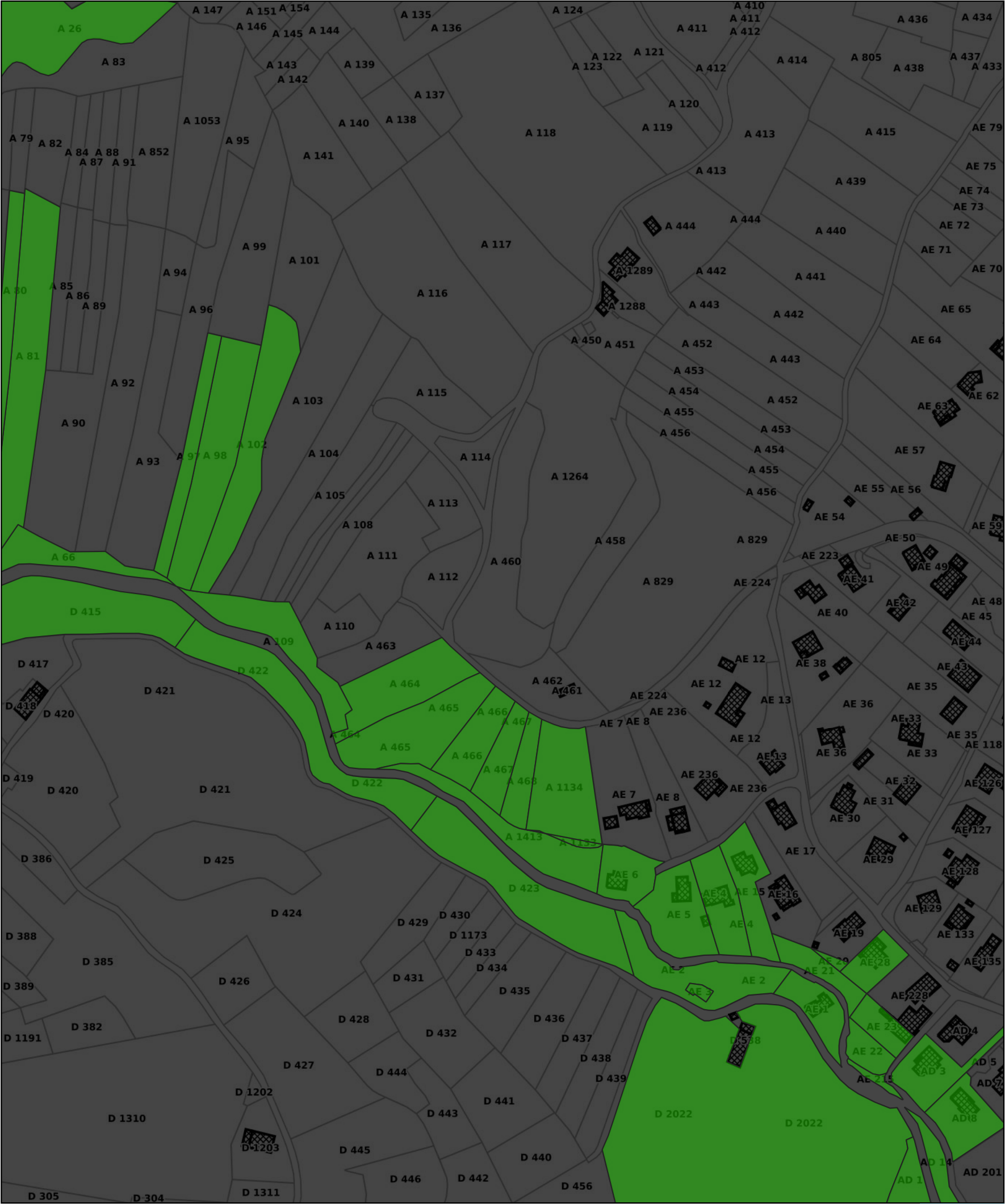
Terrasse

Commune(s)

38503 (LA TERRASSE)



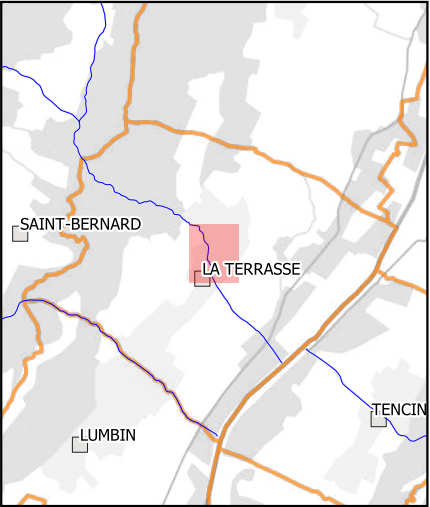
Commune	Parcelle	Gestion des arbres et des arbustes		Gestion des bois tombés	Enlèvement mécanique des renouées	Enlèvement mécanique des autres invasives	Enlèvement manuel des plantes invasives (tous les ans ou 2 ans)	Visite hors campagne de travaux
38503	000 A 102	oui	non	oui	non	non	oui	oui
38503	000 A 109	oui	non	oui	non	non	oui	oui
38503	000 A 1131	oui	non	oui	non	non	oui	oui
38503	000 A 1133	oui	non	oui	non	non	oui	oui
38503	000 A 1134	oui	non	oui	non	non	oui	oui
38503	000 A 1413	oui	non	oui	non	non	oui	oui
38503	000 A 26	non	non	oui	non	non	oui	oui
38503	000 A 464	oui	non	oui	non	non	oui	oui
38503	000 A 465	oui	non	oui	non	non	oui	oui
38503	000 A 466	oui	non	oui	non	non	oui	oui
38503	000 A 467	oui	non	oui	non	non	oui	oui
38503	000 A 468	oui	non	oui	non	non	oui	oui
38503	000 A 66	oui	non	oui	non	non	oui	oui
38503	000 A 80	oui	non	oui	non	non	oui	oui
38503	000 A 81	oui	non	oui	non	non	oui	oui
38503	000 A 97	oui	non	oui	non	non	oui	oui
38503	000 A 98	oui	non	oui	non	non	oui	oui
38503	000 AD 1	oui	non	oui	non	non	oui	oui
38503	000 AD 14	oui	non	oui	non	non	oui	oui
38503	000 AD 3	oui	non	oui	non	non	oui	oui
38503	000 AD 8	oui	non	oui	non	non	oui	oui
38503	000 AE 1	oui	non	oui	non	non	oui	oui
38503	000 AE 15	oui	non	oui	non	non	oui	oui
38503	000 AE 2	oui	non	oui	non	non	oui	oui
38503	000 AE 20	oui	non	oui	non	non	oui	oui
38503	000 AE 21	oui	non	oui	non	non	oui	oui
38503	000 AE 215	oui	non	oui	non	non	oui	oui
38503	000 AE 22	oui	non	oui	non	non	oui	oui
38503	000 AE 23	oui	non	oui	non	non	oui	oui
38503	000 AE 28	oui	non	oui	non	non	oui	oui
38503	000 AE 3	oui	non	oui	non	non	oui	oui
38503	000 AE 4	oui	non	oui	non	non	oui	oui
38503	000 AE 5	oui	non	oui	non	non	oui	oui
38503	000 AE 6	oui	non	oui	non	non	oui	oui
38503	000 D 2022	oui	non	oui	non	non	oui	oui
38503	000 D 415	oui	non	oui	oui	oui	oui	oui
38503	000 D 422	oui	non	oui	non	oui	oui	oui
38503	000 D 423	oui	non	oui	non	non	oui	oui



Les types de travaux susceptibles d'être réalisés sur les parcelles listées sont décrits dans la déclaration d'intérêt général. Par ailleurs, les parcelles sont susceptibles de recevoir le passage du personnel et des engins nécessaires aux opérations.

Rivière(s)
Terrasse

Commune(s)
38503 (LA TERRASSE)



Commune	Parcelle	Gestion des arbres et des arbustes		Débroussaillage	Gestion des bois tombés	Enlèvement mécanique des renouées	Enlèvement mécanique des autres invasives	Enlèvement manuel des plantes invasives (tous les ans ou 2 ans)	Visite hors campagne de travaux
38503	000 AC 124	oui	non	oui	non	non	non	oui	oui
38503	000 AC 125	oui	non	oui	non	non	non	oui	oui
38503	000 AC 127	oui	non	oui	non	non	non	oui	oui
38503	000 AC 128	oui	oui	oui	non	non	non	oui	oui
38503	000 AC 136	oui	oui	oui	non	non	non	oui	oui
38503	000 AC 137	oui	oui	oui	non	non	non	oui	oui
38503	000 AC 138	oui	oui	oui	non	non	non	oui	oui
38503	000 AC 143	oui	oui	oui	non	non	non	oui	oui
38503	000 AC 144	oui	oui	oui	non	non	non	oui	oui
38503	000 AC 145	non	oui	oui	non	non	non	oui	non
38503	000 AC 146	non	oui	oui	non	non	non	oui	non
38503	000 AC 147	non	oui	oui	non	non	non	oui	non
38503	000 AC 148	non	oui	oui	non	non	non	oui	non
38503	000 AC 149	non	oui	oui	non	non	non	oui	non
38503	000 AD 1	oui	non	oui	non	non	non	oui	oui
38503	000 AD 14	oui	non	oui	non	non	non	oui	oui
38503	000 AD 15	oui	non	oui	non	non	non	oui	oui
38503	000 AD 18	oui	non	oui	non	non	non	oui	oui
38503	000 AD 185	oui	oui	oui	non	non	non	oui	oui
38503	000 AD 187	oui	oui	oui	non	non	non	oui	oui
38503	000 AD 188	oui	oui	oui	non	non	non	oui	oui
38503	000 AD 189	oui	oui	oui	non	non	non	oui	oui
38503	000 AD 19	oui	non	oui	non	non	non	oui	oui
38503	000 AD 28	oui	non	oui	non	non	non	oui	oui
38503	000 AD 29	oui	non	oui	non	non	non	oui	oui
38503	000 AD 3	oui	non	oui	non	non	non	oui	oui
38503	000 AD 32	oui	non	oui	non	non	non	oui	oui
38503	000 AD 53	oui	non	oui	non	non	non	oui	oui
38503	000 AD 55	oui	non	oui	non	non	non	oui	oui
38503	000 AD 56	oui	oui	oui	non	non	non	oui	oui
38503	000 AD 57	oui	oui	oui	non	non	non	oui	oui
38503	000 AD 58	oui	oui	oui	non	non	non	oui	oui
38503	000 AD 59	oui	oui	oui	non	non	non	oui	oui
38503	000 AD 61	oui	oui	oui	non	non	non	oui	oui
38503	000 AD 62	oui	oui	oui	non	non	non	oui	oui
38503	000 AD 8	oui	non	oui	non	non	non	oui	oui
38503	000 AE 1	oui	non	oui	non	non	non	oui	oui
38503	000 AE 15	oui	non	oui	non	non	non	oui	oui
38503	000 AE 2	oui	non	oui	non	non	non	oui	oui
38503	000 AE 20	oui	non	oui	non	non	non	oui	oui
38503	000 AE 21	oui	non	oui	non	non	non	oui	oui
38503	000 AE 215	oui	non	oui	non	non	non	oui	oui
38503	000 AE 22	oui	non	oui	non	non	non	oui	oui
38503	000 AE 23	oui	non	oui	non	non	non	oui	oui
38503	000 AE 28	oui	non	oui	non	non	non	oui	oui
38503	000 AE 3	oui	non	oui	non	non	non	oui	oui
38503	000 AE 4	oui	non	oui	non	non	non	oui	oui
38503	000 AE 5	oui	non	oui	non	non	non	oui	oui
38503	000 D 2022	oui	non	oui	non	non	non	oui	oui



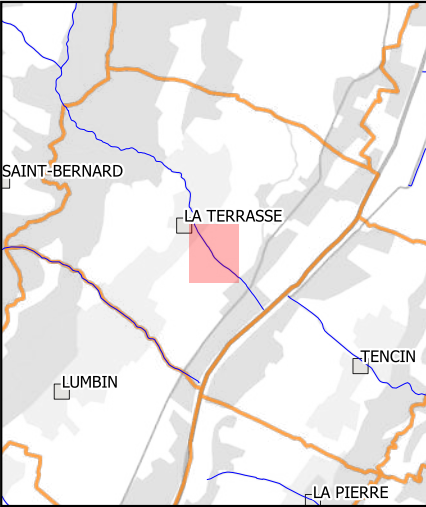
Les types de travaux susceptibles d'être réalisés sur les parcelles listées sont décrits dans la déclaration d'intérêt général. Par ailleurs, les parcelles sont susceptibles de recevoir le passage du personnel et des engins nécessaires aux opérations.

Rivière(s)

Terrasse

Commune(s)

38503 (LA TERRASSE)



Commune	Parcelle	Gestion des arbres et des arbustes		Débroussaillage	Gestion des bois tombés	Enlèvement mécanique des renouées	Enlèvement mécanique des autres invasives	Enlèvement manuel des plantes invasives (tous les ans ou 2 ans)	Visite hors campagne de travaux
38503	000 AC 143	oui	oui	oui	non	non	non	oui	oui
38503	000 AC 144	oui	oui	oui	non	non	non	oui	oui
38503	000 AC 145	non	oui	oui	non	non	non	oui	non
38503	000 AC 146	non	oui	oui	non	non	non	oui	non
38503	000 AC 147	non	oui	oui	non	non	non	oui	non
38503	000 AC 148	non	oui	oui	non	non	non	oui	non
38503	000 AC 149	non	oui	oui	non	non	non	oui	non
38503	000 AD 189	oui	oui	oui	non	non	non	oui	oui
38503	000 AH 1	non	non	non	non	non	non	oui	non
38503	000 AH 10	non	non	non	non	non	non	oui	non
38503	000 AH 11	non	non	non	non	non	non	oui	non
38503	000 AH 12	non	non	non	non	non	non	oui	non
38503	000 AH 13	non	non	non	non	non	non	oui	non
38503	000 AH 2	non	non	non	non	non	non	oui	non
38503	000 AH 3	non	non	non	non	non	non	oui	non
38503	000 AH 4	non	non	non	non	non	non	oui	non
38503	000 AH 5	non	non	non	non	non	non	oui	non
38503	000 AH 6	non	non	non	non	non	non	oui	non
38503	000 AH 7	non	non	non	non	non	non	oui	non
38503	000 AH 8	non	non	non	non	non	non	oui	non
38503	000 AH 9	non	non	non	non	non	non	oui	non
38503	000 AI 1	non	non	non	non	non	non	oui	non
38503	000 AI 10	non	non	non	non	non	non	oui	non
38503	000 AI 16	non	non	non	non	non	non	oui	non
38503	000 AI 17	non	non	non	non	non	non	oui	non
38503	000 AI 18	non	non	non	non	non	non	oui	non
38503	000 AI 19	non	non	non	non	non	non	oui	non
38503	000 AI 2	non	non	non	non	non	non	oui	non
38503	000 AI 3	non	non	non	non	non	non	oui	non
38503	000 AI 4	non	non	non	non	non	non	oui	non
38503	000 AI 5	non	non	non	non	non	non	oui	non
38503	000 AI 6	non	non	non	non	non	non	oui	non
38503	000 AI 7	non	non	non	non	non	non	oui	non
38503	000 AI 8	non	non	non	non	non	non	oui	non
38503	000 AI 9	non	non	non	non	non	non	oui	non
38503	000 C 685	non	non	non	non	non	non	oui	non
38503	000 C 91	non	non	non	non	non	non	oui	non
38503	000 C 92	non	non	non	non	non	non	oui	non
38503	000 C 95	non	non	non	non	non	non	oui	non
38503	000 C 96	non	non	non	non	non	non	oui	non
38503	000 C 97	non	non	non	non	non	non	oui	non
38503	000 C 98	non	non	non	non	non	non	oui	non
38503	000 C 99	non	non	non	non	non	non	oui	non



Les types de travaux susceptibles d'être réalisés sur les parcelles listées sont décrits dans la déclaration d'intérêt général. Par ailleurs, les parcelles sont susceptibles de recevoir le passage du personnel et des engins nécessaires aux opérations.

Rivière(s)

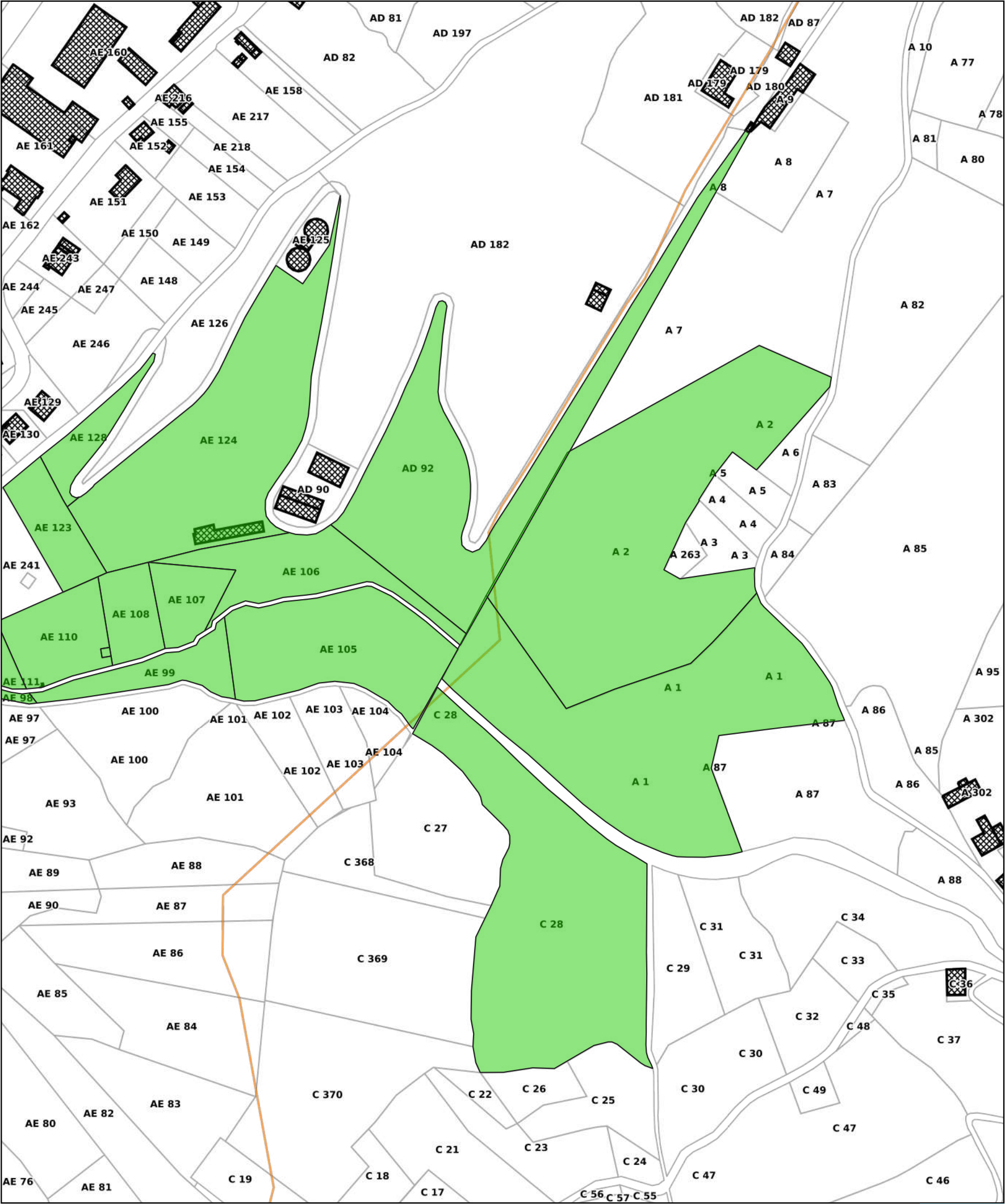
Versoud

Commune(s)

38404 (SAINT-JEAN-LE-VIEUX)
38538 (LE VERSOUD)



Commune	Parcelle	Gestion des arbres et des arbustes	Débroussaillage	Gestion des bois tombés	Enlèvement mécanique des renouées	Enlèvement mécanique des autres invasives	Enlèvement manuel des plantes invasives (tous les ans ou 2 ans)	Visite hors campagne de travaux
38404	000 A 1	non	non	non	non	non	oui	non
38404	000 A 2	non	non	non	non	non	non	non
38538	000 AD 92	non	non	non	non	non	non	non
38538	000 AE 105	oui	non	oui	non	non	oui	oui
38538	000 AE 106	oui	non	oui	non	non	oui	oui
38538	000 AE 107	oui	non	oui	non	non	oui	oui
38538	000 AE 108	oui	non	oui	non	non	oui	oui
38538	000 AE 109	oui	non	oui	non	non	oui	oui
38538	000 AE 110	oui	non	oui	non	non	oui	oui
38538	000 AE 111	oui	oui	oui	non	non	oui	oui
38538	000 AE 123	non	non	non	non	non	non	non
38538	000 AE 124	non	non	non	non	non	non	non
38538	000 AE 128	non	non	non	non	non	non	non
38538	000 AE 98	oui	oui	oui	non	non	oui	oui
38538	000 AE 99	oui	non	oui	non	non	oui	oui
38404	000 C 28	non	non	non	non	non	non	non

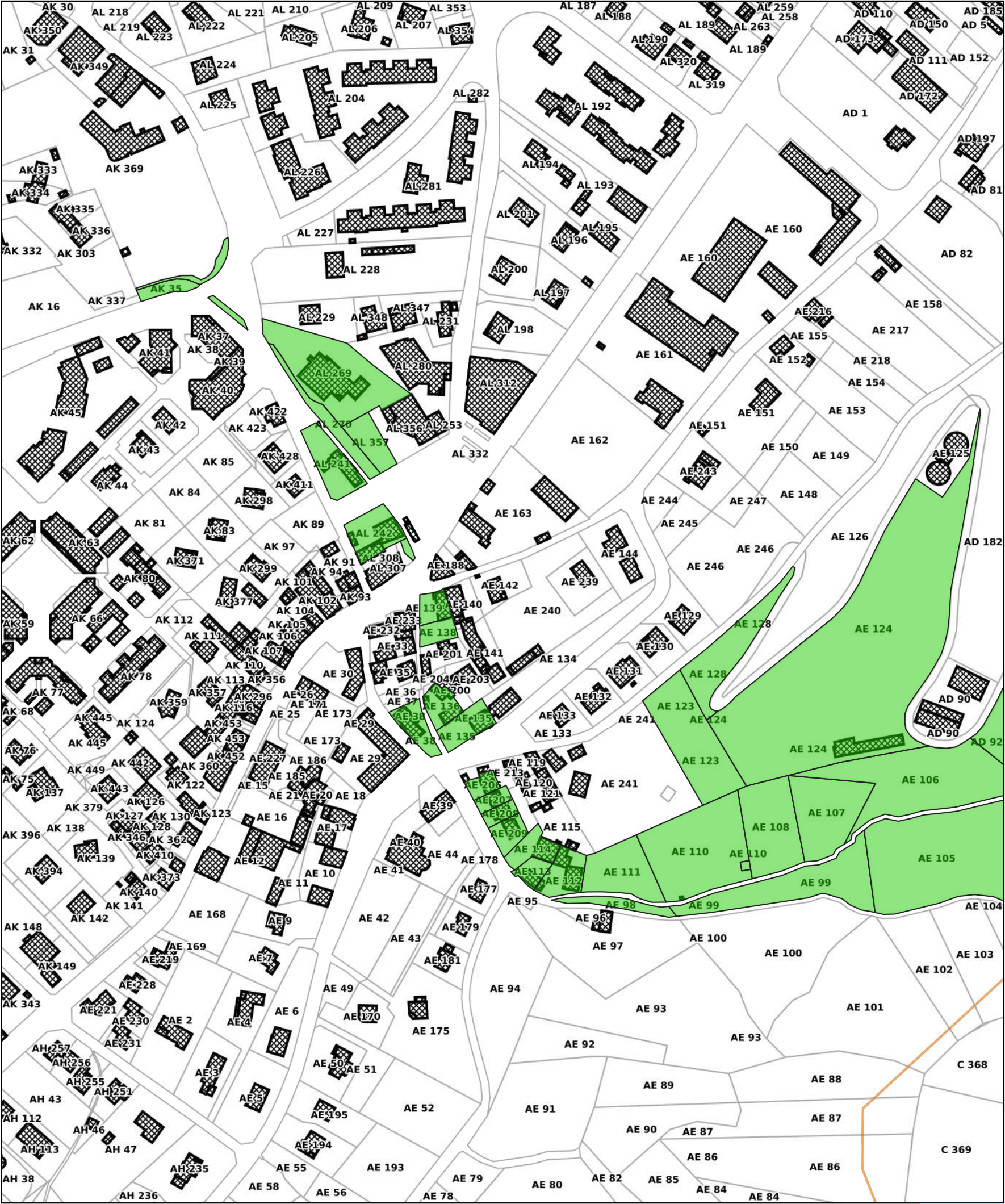
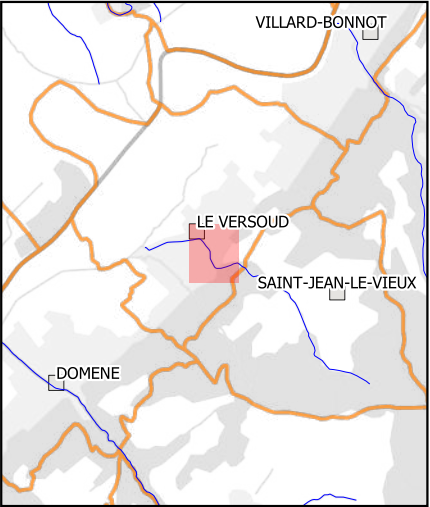


Légende : ■ parcelles riveraines concernées ■ communes

Rivière(s)
Versoud

Commune(s)
38404 (SAINT-JEAN-LE-VIEUX)
38538 (LE VERSOUD)

Commune	Parcelle	Gestion des arbres et des arbustes	Débroussaillage	Gestion des bois tombés	Enlèvement mécanique des renouées	Enlèvement mécanique des autres invasives	Enlèvement manuel des plantes invasives (tous les ans ou 2 ans)	Visite hors campagne de travaux
38538	000 AD 92	non	non	non	non	non	non	non
38538	000 AE 105	oui	non	oui	non	non	oui	oui
38538	000 AE 106	oui	non	oui	non	non	oui	oui
38538	000 AE 107	oui	non	oui	non	non	oui	oui
38538	000 AE 108	oui	non	oui	non	non	oui	oui
38538	000 AE 109	oui	non	oui	non	non	oui	oui
38538	000 AE 110	oui	non	oui	non	non	oui	oui
38538	000 AE 111	oui	oui	oui	non	non	oui	oui
38538	000 AE 112	non	oui	oui	non	non	oui	oui
38538	000 AE 113	non	oui	oui	non	non	oui	oui
38538	000 AE 114	non	oui	oui	non	non	oui	oui
38538	000 AE 123	non	non	non	non	non	non	non
38538	000 AE 124	non	non	non	non	non	non	non
38538	000 AE 128	non	non	non	non	non	non	non
38538	000 AE 135	non	oui	oui	non	non	oui	oui
38538	000 AE 136	non	oui	oui	non	non	oui	oui
38538	000 AE 138	non	oui	oui	non	non	oui	oui
38538	000 AE 139	non	oui	oui	non	non	oui	oui
38538	000 AE 206	non	oui	oui	non	non	oui	oui
38538	000 AE 207	non	oui	oui	non	non	oui	oui
38538	000 AE 208	non	oui	oui	non	non	oui	oui
38538	000 AE 209	non	oui	oui	non	non	oui	oui
38538	000 AE 38	non	oui	oui	non	non	oui	oui
38538	000 AE 98	oui	oui	oui	non	non	oui	oui
38538	000 AE 99	oui	non	oui	non	non	oui	oui
38538	000 AK 35	non	oui	oui	non	non	oui	oui
38538	000 AK 36	non	oui	oui	non	non	oui	oui
38538	000 AK 370	non	oui	oui	non	non	oui	oui
38538	000 AL 241	oui	oui	oui	non	non	oui	oui
38538	000 AL 242	oui	oui	oui	non	non	oui	oui
38538	000 AL 269	oui	oui	oui	non	non	oui	oui
38538	000 AL 270	oui	oui	oui	non	non	oui	oui
38538	000 AL 309	non	oui	oui	non	non	oui	oui
38538	000 AL 357	oui	oui	oui	non	non	oui	oui



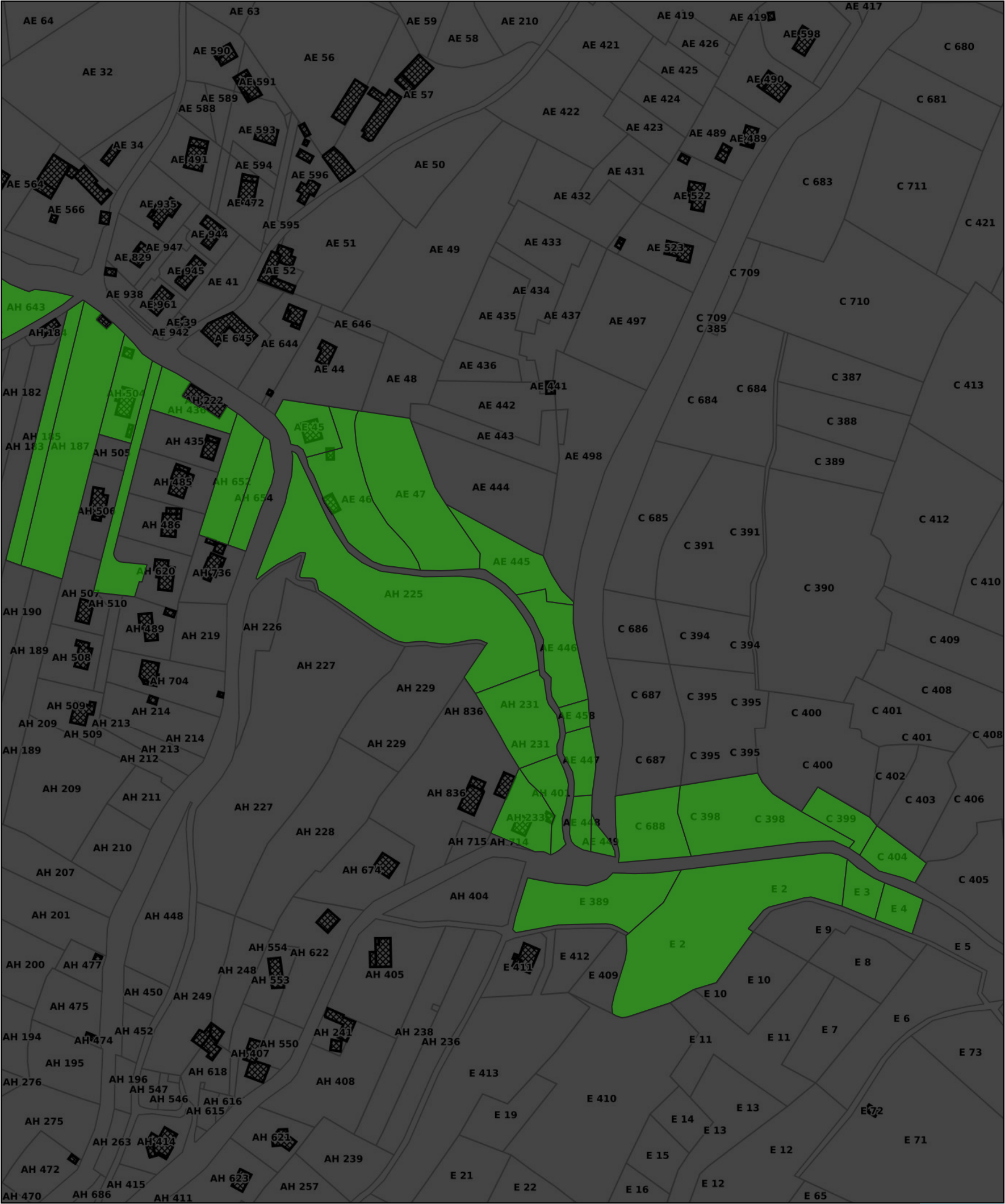
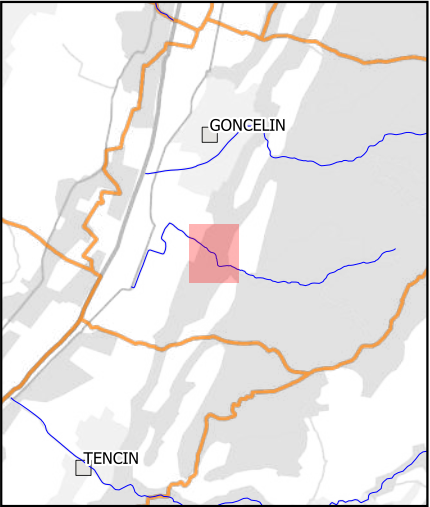
Rivière(s)

Villard_Bozon

Commune(s)

38181 (GONCELIN)

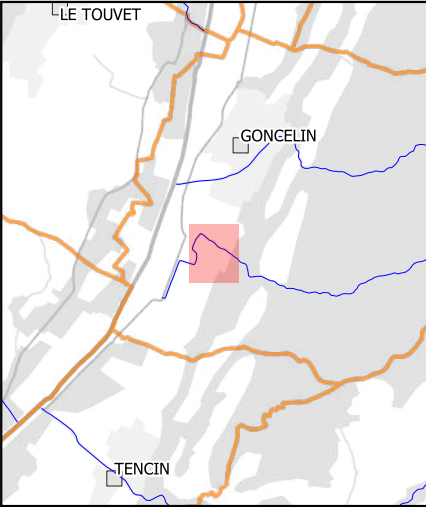
Commune	Parcelle	Gestion des arbres et des arbustes		Débroussaillage	Gestion des bois tombés	Enlèvement mécanique des renouées	Enlèvement mécanique des autres invasives	Enlèvement manuel des plantes invasives (tous les ans ou 2 ans)	Visite hors campagne de travaux
38181	000 AE 445	oui	non	non	oui	non	non	oui	non
38181	000 AE 446	oui	non	non	oui	non	non	oui	non
38181	000 AE 447	oui	non	non	oui	non	non	oui	non
38181	000 AE 448	oui	oui	oui	oui	non	non	oui	oui
38181	000 AE 449	oui	oui	oui	oui	non	non	oui	oui
38181	000 AE 45	oui	oui	oui	oui	non	non	oui	oui
38181	000 AE 458	oui	non	non	oui	non	non	oui	non
38181	000 AE 46	oui	non	non	oui	non	non	oui	non
38181	000 AE 47	oui	non	non	oui	non	non	oui	non
38181	000 AH 185	non	oui	oui	oui	non	non	oui	oui
38181	000 AH 187	non	oui	oui	oui	non	non	oui	oui
38181	000 AH 225	oui	non	non	oui	non	non	oui	non
38181	000 AH 231	oui	non	non	oui	non	non	oui	non
38181	000 AH 233	oui	oui	oui	oui	non	non	oui	oui
38181	000 AH 401	oui	oui	oui	oui	non	non	oui	oui
38181	000 AH 436	non	oui	oui	oui	non	non	oui	oui
38181	000 AH 484	non	oui	oui	oui	non	non	oui	oui
38181	000 AH 504	non	oui	oui	oui	non	non	oui	oui
38181	000 AH 643	non	oui	oui	oui	non	non	oui	oui
38181	000 AH 652	non	oui	oui	oui	non	non	oui	oui
38181	000 AH 654	non	oui	oui	oui	non	non	oui	oui
38181	000 C 398	oui	oui	oui	oui	non	non	oui	oui
38181	000 C 399	non	non	non	non	non	non	oui	non
38181	000 C 404	non	non	non	non	non	non	oui	non
38181	000 C 688	oui	oui	oui	oui	non	non	oui	oui
38181	000 E 2	oui	oui	oui	oui	non	non	oui	oui
38181	000 E 3	non	non	non	non	non	non	oui	non
38181	000 E 389	oui	oui	oui	oui	non	non	oui	oui
38181	000 E 4	non	non	non	non	non	non	oui	non



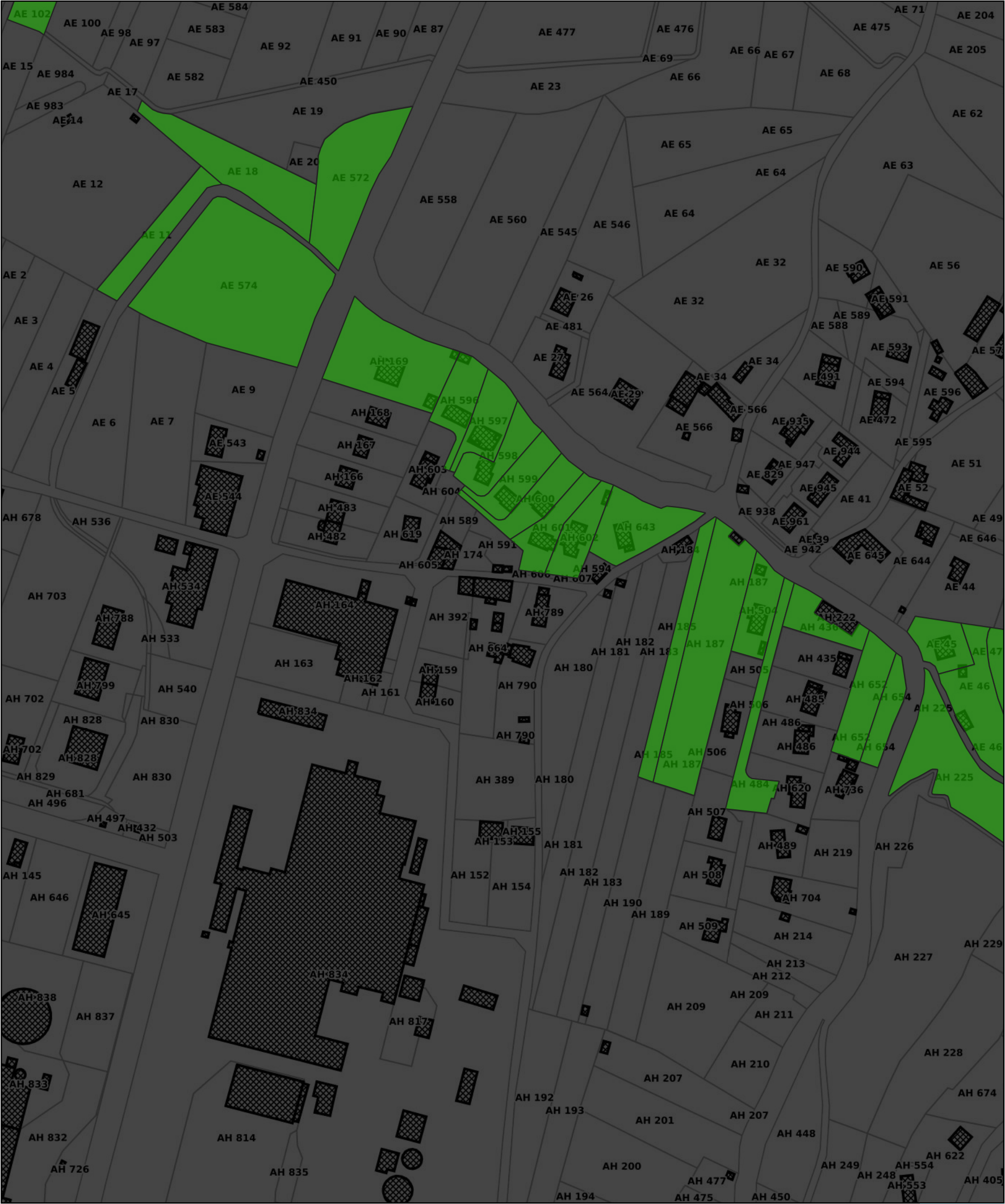
Les types de travaux susceptibles d'être réalisés sur les parcelles listées sont décrits dans la déclaration d'intérêt général. Par ailleurs, les parcelles sont susceptibles de recevoir le passage du personnel et des engins nécessaires aux opérations.

Rivière(s)
Villard_Bozon

Commune(s)
38181 (GONCELIN)



Commune	Parcelle	Gestion des arbres et des arbustes		Débroussaillage	Gestion des bois tombés	Enlèvement mécanique des renouées	Enlèvement mécanique des autres invasives	Enlèvement manuel des plantes invasives (tous les ans ou 2 ans)	Visite hors campagne de travaux
38181	000 AE 102	non	non	non	non	non	non	oui	non
38181	000 AE 11	oui	oui	oui	oui	non	non	oui	oui
38181	000 AE 18	oui	oui	oui	oui	non	non	oui	oui
38181	000 AE 45	oui	oui	oui	oui	non	non	oui	oui
38181	000 AE 46	oui	non	oui	oui	non	non	oui	non
38181	000 AE 47	oui	non	oui	oui	non	non	oui	non
38181	000 AE 572	oui	oui	oui	oui	non	non	oui	oui
38181	000 AE 574	oui	oui	oui	oui	non	non	oui	oui
38181	000 AH 169	non	oui	oui	oui	non	non	oui	oui
38181	000 AH 185	non	oui	oui	oui	non	non	oui	oui
38181	000 AH 187	non	oui	oui	oui	non	non	oui	oui
38181	000 AH 225	oui	non	oui	oui	non	non	oui	non
38181	000 AH 436	non	oui	oui	oui	non	non	oui	oui
38181	000 AH 484	non	oui	oui	oui	non	non	oui	oui
38181	000 AH 504	non	oui	oui	oui	non	non	oui	oui
38181	000 AH 596	non	oui	oui	oui	non	non	oui	oui
38181	000 AH 597	non	oui	oui	oui	non	non	oui	oui
38181	000 AH 598	non	oui	oui	oui	non	non	oui	oui
38181	000 AH 599	non	oui	oui	oui	non	non	oui	oui
38181	000 AH 600	non	oui	oui	oui	non	non	oui	oui
38181	000 AH 601	non	oui	oui	oui	non	non	oui	oui
38181	000 AH 602	non	oui	oui	oui	non	non	oui	oui
38181	000 AH 643	non	oui	oui	oui	non	non	oui	oui
38181	000 AH 652	non	oui	oui	oui	non	non	oui	oui
38181	000 AH 654	non	oui	oui	oui	non	non	oui	oui



Les types de travaux susceptibles d'être réalisés sur les parcelles listées sont décrits dans la déclaration d'intérêt général. Par ailleurs, les parcelles sont susceptibles de recevoir le passage du personnel et des engins nécessaires aux opérations.

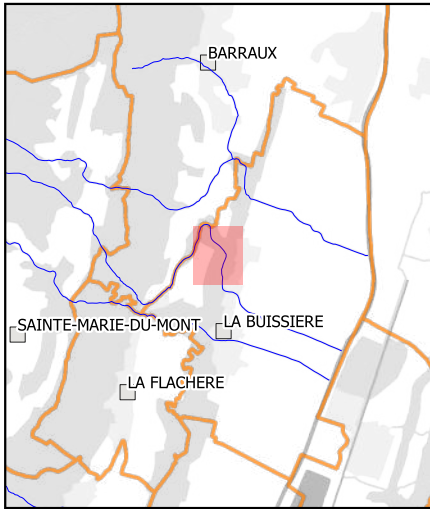
Rivière(s)

Vile_RD

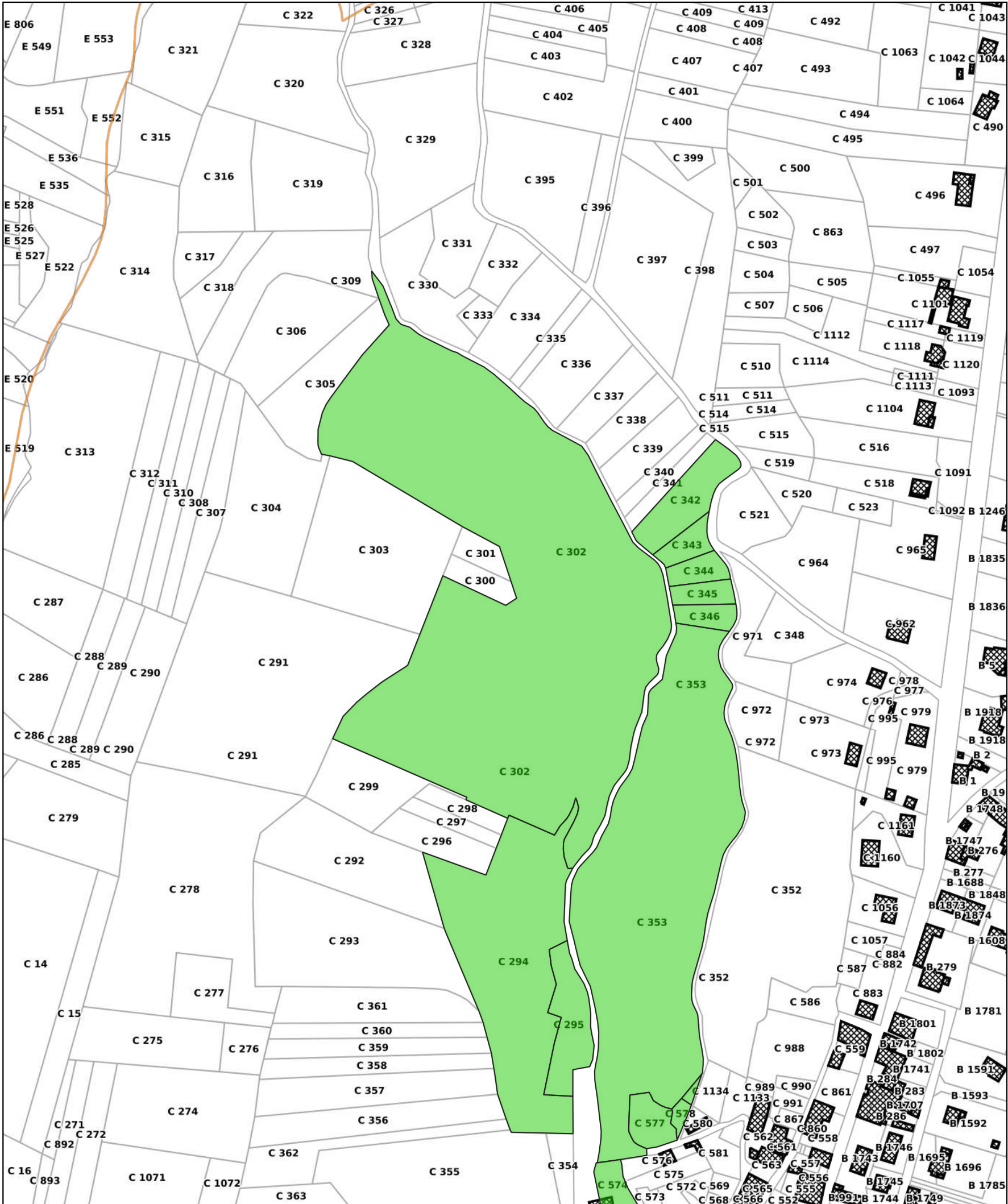
Commune(s)

38062 (LA BUISSIERE)

38027 (BARRAUX)



Commune	Parcelle	Gestion des arbres et des arbustes	Débroussaillage	Gestion des bois tombés	Enlèvement mécanique des renouées	Enlèvement mécanique des autres invasives	Enlèvement manuel des plantes invasives (tous les ans ou 2 ans)	Visite hors campagne de travaux
38062	000 C 294	non	non	non	non	non	oui	non
38062	000 C 295	non	non	non	non	non	oui	non
38062	000 C 302	non	non	non	non	non	oui	non
38062	000 C 342	non	non	non	non	non	oui	non
38062	000 C 343	non	non	non	non	non	oui	non
38062	000 C 344	non	non	non	non	non	oui	non
38062	000 C 345	non	non	non	non	non	oui	non
38062	000 C 346	non	non	non	non	non	oui	non
38062	000 C 353	non	non	non	non	non	oui	non
38062	000 C 574	non	oui	oui	non	non	oui	oui
38062	000 C 577	non	non	non	non	non	oui	non
38062	000 C 578	non	non	non	non	non	oui	non
38062	000 C 579	non	non	non	non	non	oui	non



Légende : parcelles riveraines concernées communes

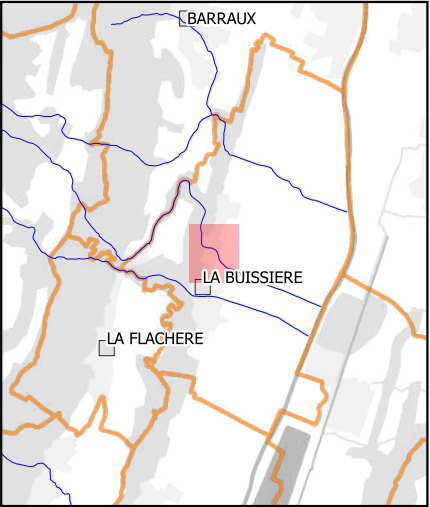
Sources : Aquabio - 2023, BD TOPAGE® - ©IGN - 2023
Direction Générale des Finances Publiques - Cadastre - 2023

1:2500

Rivière(s)
Ville_RD

Commune(s)
38062 (LA BUISSIÈRE)

Les types de travaux susceptibles d'être réalisés sur les parcelles listées sont décrits dans la déclaration d'intérêt général. Par ailleurs, les parcelles sont susceptibles de recevoir le passage du personnel et des engins nécessaires aux opérations.



Commune	Parcelle	Gestion des arbres et des arbustes		Débroussaillage	Gestion des bois tombés	Enlèvement mécanique des renouées	Enlèvement mécanique des autres invasives	Enlèvement manuel des plantes invasives (tous les ans ou 2 ans)	Visite hors campagne de travaux
38062	000 B 1271	non	oui	oui	non	non	non	oui	oui
38062	000 B 1455	non	oui	oui	non	non	non	oui	oui
38062	000 B 1794	non	non	oui	non	non	non	oui	oui
38062	000 B 1815	non	non	oui	non	non	non	oui	oui
38062	000 B 1816	non	non	oui	non	non	non	oui	oui
38062	000 B 1826	non	oui	oui	non	non	non	oui	oui
38062	000 B 1829	non	oui	oui	non	non	non	oui	oui
38062	000 B 1830	non	oui	oui	non	non	non	oui	oui
38062	000 B 327	non	oui	oui	non	non	non	oui	oui
38062	000 B 540	non	oui	oui	non	non	non	oui	oui
38062	000 B 541	non	oui	oui	non	non	non	oui	oui
38062	000 B 542	non	oui	oui	oui	non	non	oui	oui
38062	000 B 543	non	non	oui	non	non	non	oui	oui
38062	000 B 544	non	oui	oui	non	non	non	oui	oui
38062	000 C 294	non	non	non	non	non	non	oui	non
38062	000 C 295	non	non	non	non	non	non	oui	non
38062	000 C 302	non	non	non	non	non	non	oui	non
38062	000 C 353	non	non	non	non	non	non	oui	non
38062	000 C 574	non	oui	oui	non	non	non	oui	oui
38062	000 C 577	non	non	non	non	non	non	oui	non
38062	000 C 578	non	non	non	non	non	non	oui	non
38062	000 C 579	non	non	non	non	non	non	oui	non
38062	000 C 900	non	oui	oui	non	non	non	oui	oui
38062	000 C 901	non	oui	oui	non	non	non	oui	oui
38062	000 C 903	non	oui	oui	non	non	non	oui	oui
38062	000 C 904	non	oui	oui	oui	non	non	oui	oui



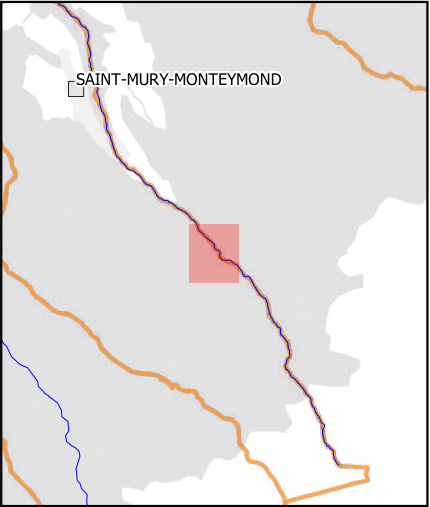
Les types de travaux susceptibles d'être réalisés sur les parcelles listées sont décrits dans la déclaration d'intérêt général. Par ailleurs, les parcelles sont susceptibles de recevoir le passage du personnel et des engins nécessaires aux opérations.

Rivière(s)

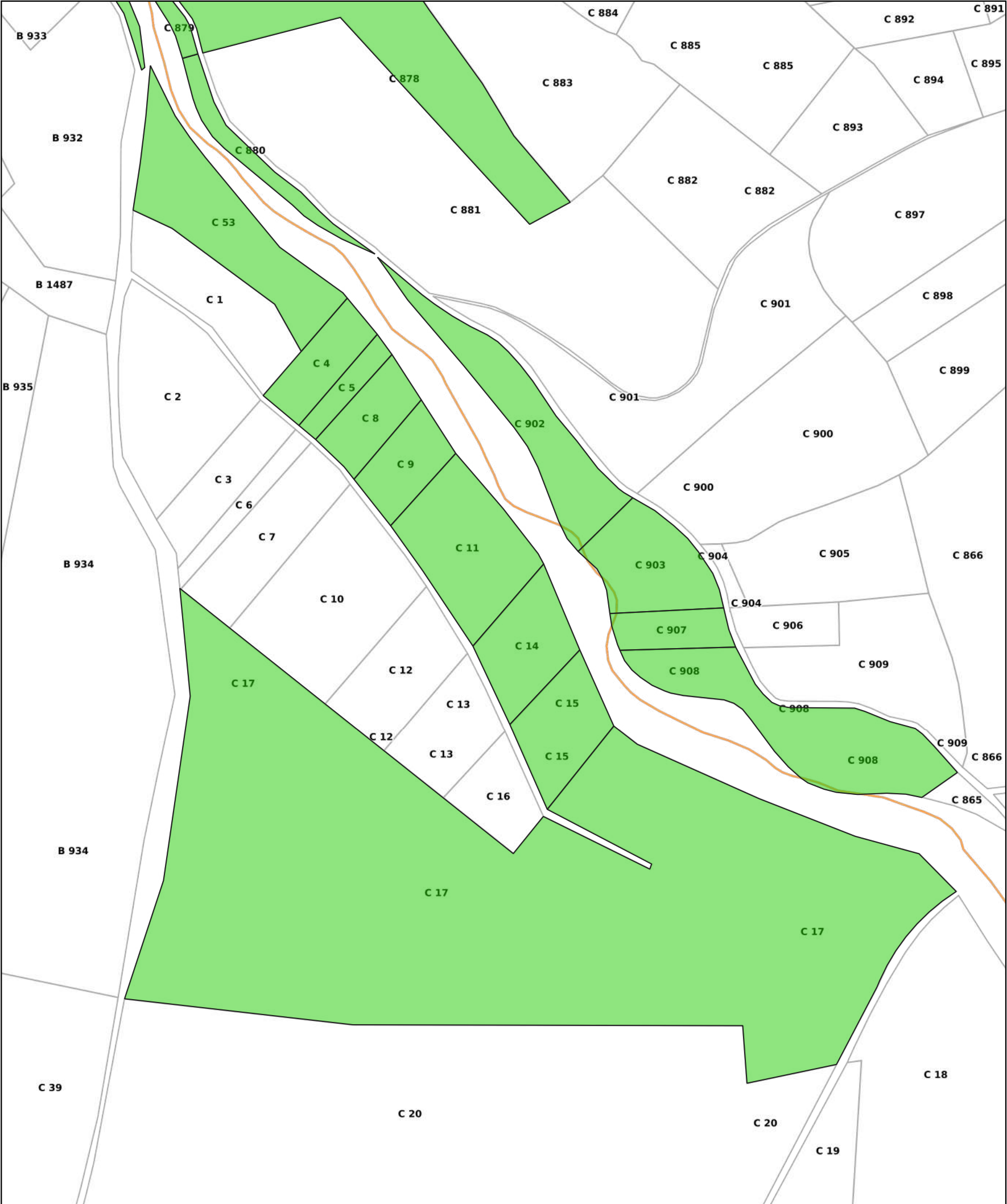
Vorz

Commune(s)

38350 (SAINTE-AGNES)
38430 (SAINT-MURY-MONTEYMOND)



Commune	Parcelle	Gestion des arbres et des arbustes	Débroussaillage	Gestion des bois tombés	Enlèvement mécanique des renouées	Enlèvement mécanique des autres invasives	Enlèvement manuel des plantes invasives (tous les ans ou 2 ans)	Visite hors campagne de travaux
38430	000 B 931	non	non	oui	non	non	non	oui
38430	000 C 11	non	non	non	non	non	oui	non
38430	000 C 14	non	non	non	non	non	oui	non
38430	000 C 15	non	non	non	non	non	oui	non
38430	000 C 17	non	non	non	non	non	oui	non
38430	000 C 4	non	non	non	non	non	oui	non
38430	000 C 5	non	non	non	non	non	oui	non
38430	000 C 53	non	non	oui	non	non	oui	oui
38430	000 C 8	non	non	non	non	non	oui	non
38350	000 C 878	non	non	oui	non	non	oui	oui
38350	000 C 879	non	non	oui	non	non	non	oui
38350	000 C 880	non	non	oui	non	non	oui	oui
38430	000 C 9	non	non	non	non	non	oui	non
38350	000 C 902	non	non	non	non	non	oui	non
38350	000 C 903	non	non	non	non	non	oui	non
38350	000 C 907	non	non	non	non	non	oui	non
38350	000 C 908	non	non	non	non	non	oui	non



Légende : parcelles riveraines concernées communes

Les types de travaux susceptibles d'être réalisés sur les parcelles listées sont décrits dans la déclaration d'intérêt général. Par ailleurs, les parcelles sont susceptibles de recevoir le passage du personnel et des engins nécessaires aux opérations.

Rivière(s)

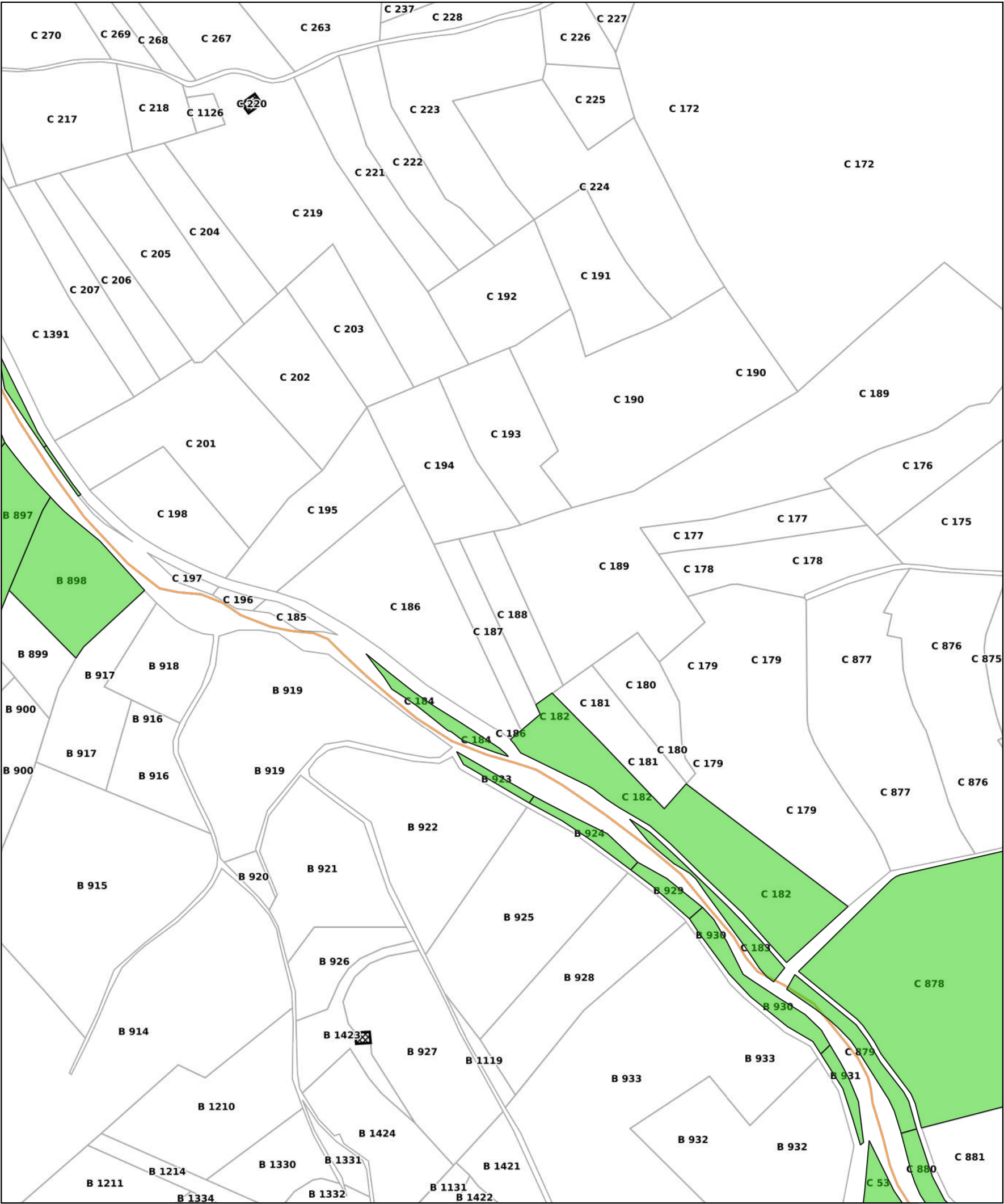
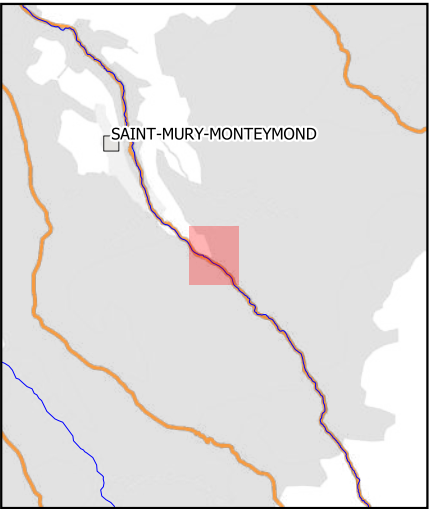
Vorz

Commune(s)

38350 (SAINTE-AGNES)

38430 (SAINT-MURY-MONTEYMOND)

Commune	Parcelle	Gestion des arbres et des arbustes	Débroussaillage	Gestion des bois tombés	Enlèvement mécanique des renouées	Enlèvement mécanique des autres invasives	Enlèvement manuel des plantes invasives (tous les ans ou 2 ans)	Visite hors campagne de travaux
38430	000 B 882	non	non	oui	non	non	non	oui
38430	000 B 897	non	non	oui	non	non	non	oui
38430	000 B 898	non	non	oui	non	non	non	oui
38430	000 B 923	non	non	oui	non	non	non	oui
38430	000 B 924	non	non	oui	non	non	non	oui
38430	000 B 929	non	non	oui	non	non	non	oui
38430	000 B 930	non	non	oui	non	non	non	oui
38430	000 B 931	non	non	oui	non	non	non	oui
38350	000 C 182	non	non	oui	non	non	non	oui
38350	000 C 183	non	non	oui	non	non	non	oui
38350	000 C 184	non	non	oui	non	non	non	oui
38350	000 C 200	non	non	oui	non	non	non	oui
38350	000 C 209	non	non	oui	non	non	non	oui
38430	000 C 53	non	non	oui	non	non	oui	oui
38350	000 C 878	non	non	oui	non	non	oui	oui
38350	000 C 879	non	non	oui	non	non	non	oui
38350	000 C 880	non	non	oui	non	non	oui	oui



Légende : parcelles riveraines concernées communes

Sources : Aquabio - 2023, BD TOPAGE® - ©IGN - 2023
Direction Générale des Finances Publiques - Cadastre - 2023

1:2500

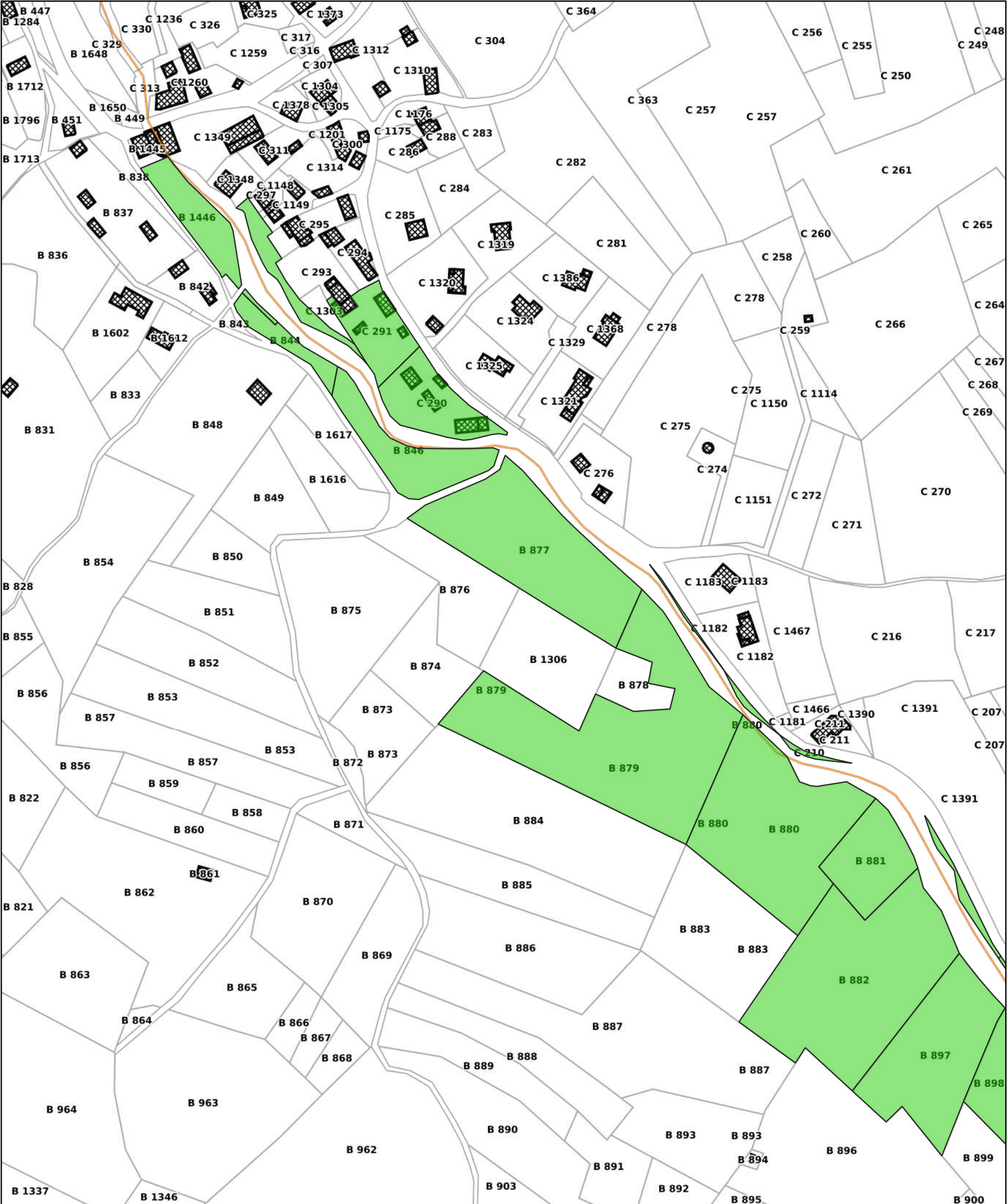
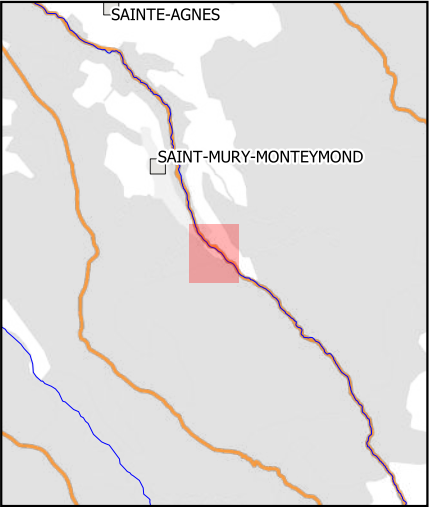
Rivière(s)

Vorz

Commune(s)

38350 (SAINTE-AGNES)
38430 (SAINT-MURY-MONTEYMOND)

Commune	Parcelle	Gestion des arbres et des arbustes	Débroussaillage	Gestion des bois tombés	Enlèvement mécanique des renouées	Enlèvement mécanique des autres invasives	Enlèvement manuel des plantes invasives (tous les ans ou 2 ans)	Visite hors campagne de travaux
38430	000 B 1446	oui	non	oui	non	non	non	oui
38430	000 B 844	oui	non	oui	non	non	non	oui
38430	000 B 845	oui	non	oui	non	non	non	oui
38430	000 B 846	oui	non	oui	non	non	non	oui
38430	000 B 877	non	non	oui	non	non	non	oui
38430	000 B 879	non	non	oui	non	non	non	oui
38430	000 B 880	non	non	oui	non	non	non	oui
38430	000 B 881	non	non	oui	non	non	non	oui
38430	000 B 882	non	non	oui	non	non	non	oui
38430	000 B 897	non	non	oui	non	non	non	oui
38430	000 B 898	non	non	oui	non	non	non	oui
38350	000 C 1302	oui	non	oui	non	non	non	oui
38350	000 C 200	non	non	oui	non	non	non	oui
38350	000 C 209	non	non	oui	non	non	non	oui
38350	000 C 210	non	non	oui	non	non	non	oui
38350	000 C 212	non	non	oui	non	non	non	oui
38350	000 C 213	non	non	oui	non	non	non	oui
38350	000 C 290	oui	non	oui	non	non	non	oui
38350	000 C 291	oui	non	oui	non	non	non	oui



Les types de travaux susceptibles d'être réalisés sur les parcelles listées sont décrits dans la déclaration d'intérêt général. Par ailleurs, les parcelles sont susceptibles de recevoir le passage du personnel et des engins nécessaires aux opérations.

Rivière(s)

Vorz

Commune(s)

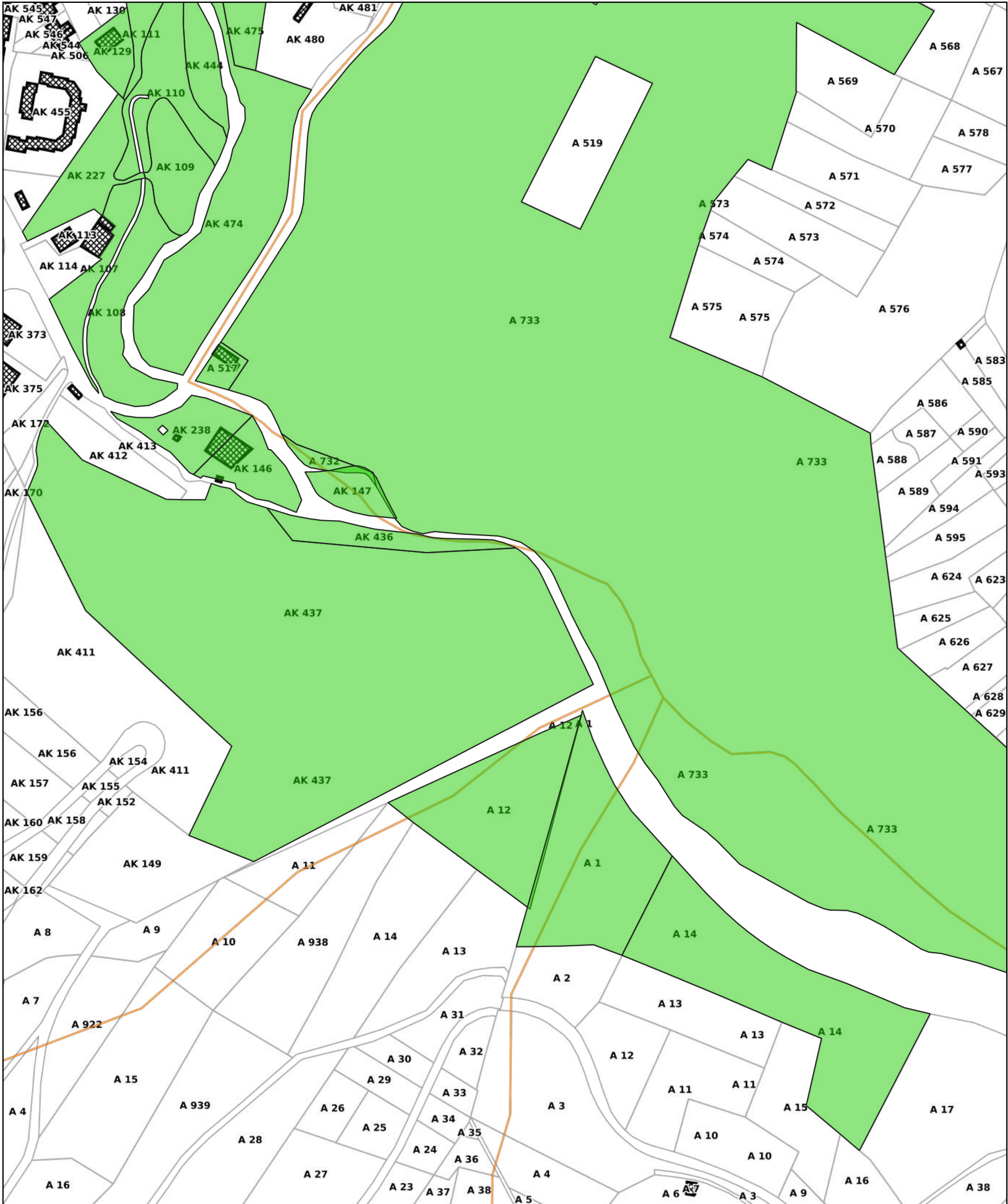
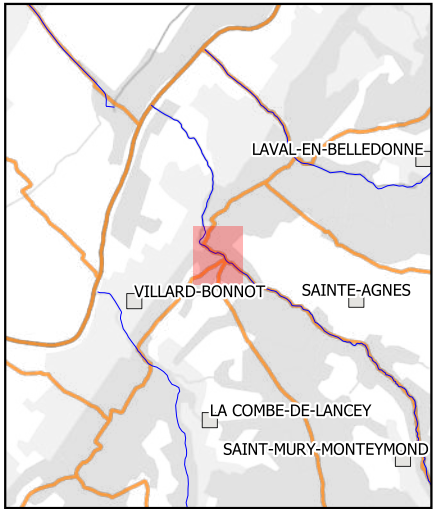
38120 (LA COMBE-DE-LANCEY)

38350 (SAINTE-AGNES)

38430 (SAINT-MURY-MONTEYMOND)

38547 (VILLARD-BONNOT)

Commune	Parcelle	Gestion des arbres et des arbustes	Débroussaillage	Gestion des bois tombés	Enlèvement mécanique des renouées	Enlèvement mécanique des autres invasives	Enlèvement manuel des plantes invasives (tous les ans ou 2 ans)	Visite hors campagne de travaux
38430	000 A 1	non	non	non	non	non	oui	non
38120	000 A 12	non	non	non	non	non	oui	non
38430	000 A 14	non	non	non	non	non	oui	non
38350	000 A 517	oui	non	oui	oui	non	oui	oui
38350	000 A 732	non	non	non	oui	non	oui	non
38350	000 A 733	non	non	oui	non	oui	oui	oui
38547	000 AK 107	oui	non	oui	non	non	oui	oui
38547	000 AK 108	oui	non	oui	non	non	oui	oui
38547	000 AK 109	oui	non	oui	non	non	oui	oui
38547	000 AK 110	oui	non	oui	non	non	oui	oui
38547	000 AK 111	oui	non	oui	non	non	oui	oui
38547	000 AK 129	oui	non	oui	non	non	oui	oui
38547	000 AK 146	non	non	non	non	non	oui	non
38547	000 AK 147	non	non	non	oui	oui	oui	non
38547	000 AK 227	oui	non	oui	non	non	oui	oui
38547	000 AK 238	oui	non	oui	non	oui	oui	oui
38547	000 AK 436	non	non	non	non	oui	oui	non
38547	000 AK 437	non	non	non	non	oui	oui	oui
38547	000 AK 444	oui	non	oui	non	non	oui	oui
38547	000 AK 474	oui	non	oui	non	non	oui	oui
38547	000 AK 475	oui	non	oui	non	non	oui	oui



Légende : parcelles riveraines concernées communes

Sources : Aquabio - 2023, BD TOPAGE® - ©IGN - 2023
Direction Générale des Finances Publiques - Cadastre - 2023

1:2500

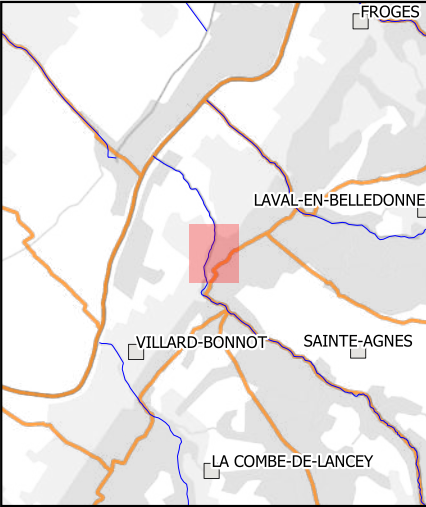
Rivière(s)

Vorz

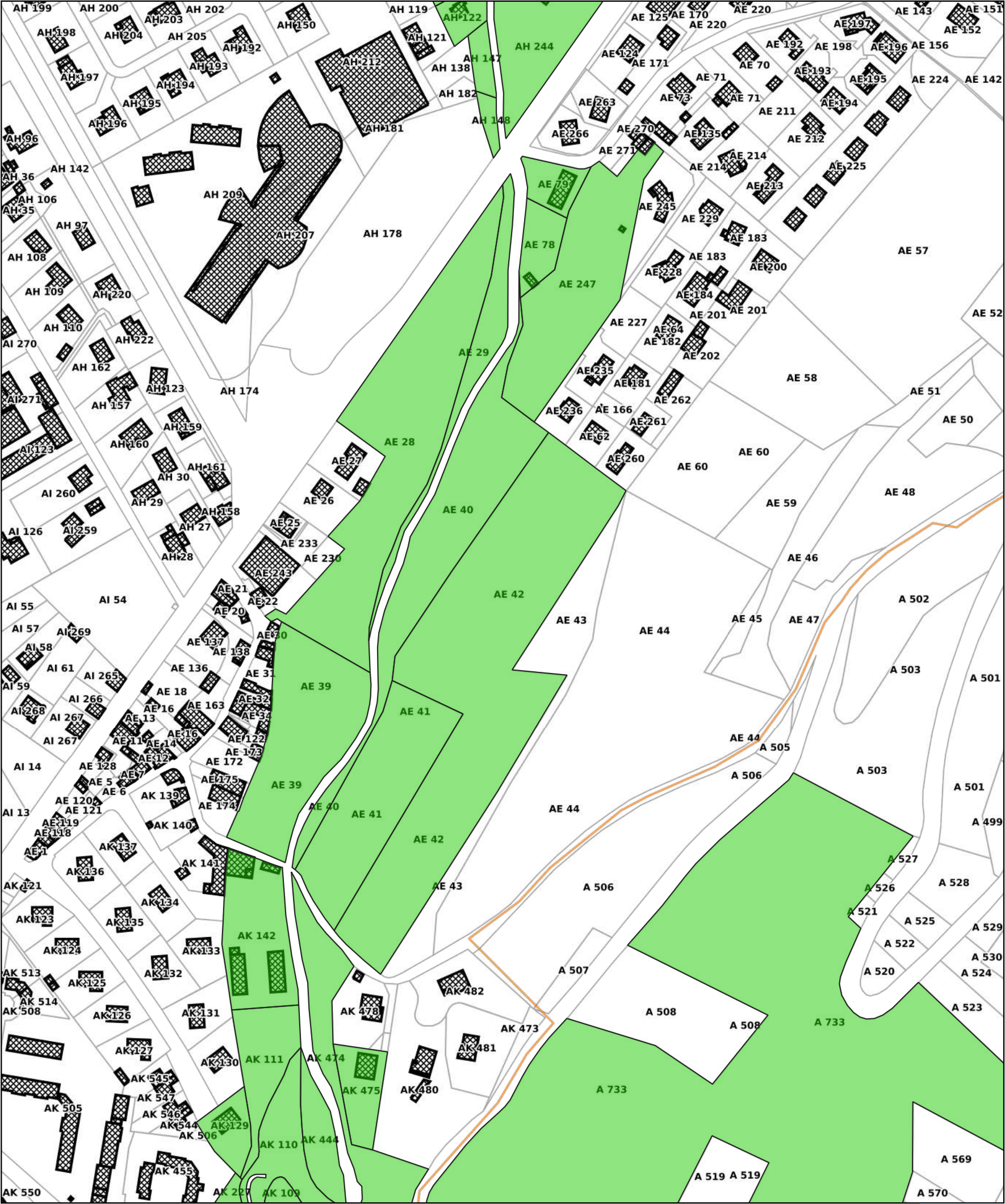
Commune(s)

38350 (SAINTE-AGNES)
38547 (VILLARD-BONNOT)

Les types de travaux susceptibles d'être réalisés sur les parcelles listées sont décrits dans la déclaration d'intérêt général. Par ailleurs, les parcelles sont susceptibles de recevoir le passage du personnel et des engins nécessaires aux opérations.



Commune	Parcelle	Gestion des arbres et des arbustes		Gestion des bois tombés	Enlèvement mécanique des renouées	Enlèvement mécanique des autres invasives	Enlèvement manuel des plantes invasives (tous les ans ou 2 ans)	Visite hors campagne de travaux
38350	000 A 733	non	non	oui	non	oui	oui	oui
38547	000 AE 247	oui	non	oui	non	non	oui	oui
38547	000 AE 28	oui	non	oui	non	non	oui	oui
38547	000 AE 29	oui	non	oui	oui	non	oui	oui
38547	000 AE 39	oui	non	oui	non	non	oui	oui
38547	000 AE 40	oui	non	oui	non	non	oui	oui
38547	000 AE 41	oui	non	oui	non	non	oui	oui
38547	000 AE 42	oui	non	oui	non	non	oui	oui
38547	000 AE 78	oui	non	oui	non	non	oui	oui
38547	000 AE 79	oui	non	oui	non	non	oui	oui
38547	000 AH 120	oui	non	oui	non	non	oui	oui
38547	000 AH 122	oui	non	oui	non	non	oui	oui
38547	000 AH 147	oui	non	oui	non	non	oui	oui
38547	000 AH 148	oui	non	oui	non	non	oui	oui
38547	000 AH 244	oui	non	oui	oui	non	oui	oui
38547	000 AK 109	oui	non	oui	non	non	oui	oui
38547	000 AK 110	oui	non	oui	non	non	oui	oui
38547	000 AK 111	oui	non	oui	non	non	oui	oui
38547	000 AK 129	oui	non	oui	non	non	oui	oui
38547	000 AK 142	oui	non	oui	non	non	oui	oui
38547	000 AK 227	oui	non	oui	non	non	oui	oui
38547	000 AK 444	oui	non	oui	non	non	oui	oui
38547	000 AK 474	oui	non	oui	non	non	oui	oui
38547	000 AK 475	oui	non	oui	non	non	oui	oui



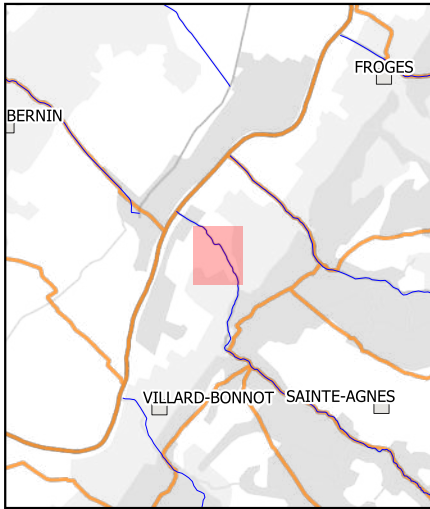
Les types de travaux susceptibles d'être réalisés sur les parcelles listées sont décrits dans la déclaration d'intérêt général. Par ailleurs, les parcelles sont susceptibles de recevoir le passage du personnel et des engins nécessaires aux opérations.

Rivière(s)

Vorz

Commune(s)

38547 (VILLARD-BONNOT)



Commune	Parcelle	Gestion des arbres et des arbustes	Débroussaillage	Gestion des bois tombés	Enlèvement mécanique des renouées	Enlèvement mécanique des autres invasives	Enlèvement manuel des plantes invasives (tous les ans ou 2 ans)	Visite hors campagne de travaux
38547	000 AH 120	oui	non	oui	non	non	oui	oui
38547	000 AH 122	oui	non	oui	non	non	oui	oui
38547	000 AH 147	oui	non	oui	non	non	oui	oui
38547	000 AH 148	oui	non	oui	non	non	oui	oui
38547	000 AH 244	oui	non	oui	oui	non	oui	oui
38547	000 AH 245	non	non	oui	non	non	oui	oui
38547	000 AH 49	non	non	oui	non	non	oui	oui
38547	000 AH 50	non	non	oui	oui	non	oui	oui
38547	000 AH 51	non	non	oui	non	non	oui	oui
38547	000 AH 52	non	non	oui	non	non	oui	oui
38547	000 AH 54	non	non	oui	non	non	oui	oui



Légende : parcelles riveraines concernées communes

Sources : Aquabio - 2023, BD TOPAGE® - ©IGN - 2023
Direction Générale des Finances Publiques - Cadastre - 2023

1:2500